

ROZPORZĄDZENIE
MINISTRA ŚRODOWISKA ¹⁾

z dnia r.

w sprawie ustanowienia planu ochrony
dla Drawieńskiego Parku Narodowego

Na podstawie art. 19 ust. 5 ustawy z dnia 16 kwietnia 2004 r. o ochronie przyrody (Dz. U. z 2018 r. poz. 1614) zarządza się, co następuje:

§ 1. Ustanawia się plan ochrony dla Drawieńskiego Parku Narodowego, który staje się planem ochrony dla pokrywających się z granicami Parku części obszarów Natura 2000: obszaru specjalnej ochrony ptaków Lasy Puszczy nad Drawą (kod obszaru PLB320016) oraz obszaru mającego znaczenie dla wspólnoty Uroczyska Puszczy Drawskiej (kod obszaru PLH320046), stanowiący załącznik do rozporządzenia.

§ 2. Rozporządzenie wchodzi w życie po upływie 14 dni od dnia ogłoszenia.

MINISTER ŚRODOWISKA

¹⁾ Minister Środowiska kieruje działem administracji rządowej – środowisko, na podstawie § 1 ust. 2 rozporządzenia Prezesa Rady Ministrów z dnia 10 stycznia 2018 r. w sprawie szczegółowego zakresu działania Ministra Środowiska (Dz. U. poz. 96).

Załącznik
do rozporządzenia
Ministra Środowiska
z dnia r. (poz.)

**PLAN OCHRONY DLA DRAWIĘNSKIEGO PARKU NARODOWEGO
ORAZ POKRYWAJĄCYCH SIĘ Z GRANICAMI PARKU CZĘŚCI OBSZARÓW NATURA
2000: OBSZARU SPECJALNEJ OCHRONY PTAKÓW LASY PUSZCZY NAD DRAWĄ (KOD
OBSZARU PLB320016) ORAZ OBSZARU MAJĄCEGO ZNACZENIE DLA WSPÓLNOTY
UROCZYSKA PUSZCZY DRAWSKIEJ (KOD OBSZARU PLH320046)**

Rozdział 1

**CELE OCHRONY PRZYRODY NA TERENIE PARKU ORAZ WSKAZANIE PRZYRODNICZYCH
I SPOŁECZNYCH UWARUNKOWAŃ ICH REALIZACJI**

1. Celem ochrony przyrody jest:

- 1) zachowanie unikatowego w skali Pomorza obszaru o niewielkiej presji antropogenicznej, wraz ze strukturami geologicznymi, geomorfologicznymi, hydrologicznymi i glebowymi oraz różnorodnością biologiczną ekosystemów leśnych, nieleśnych lądowych i wodnych, kształtowanego i unaturalnianego głównie przez spontaniczne procesy przyrodnicze;
- 2) zapewnienie możliwie niezakłóconego przebiegu procesów ekologicznych typowych dla ekosystemów wodnych, torfowiskowych i leśnych typowych dla młodogłacjalnego krajobrazu sandrowego Pomorza;
- 3) przywrócenie do stanu zbliżonego do naturalnego tych elementów przyrody, które zostały zniekształcone i zdegradowane przez człowieka, w sposób maksymalnie wykorzystujący procesy ich samorzutnego unaturalniania się;
- 4) umożliwienie stopniowego ograniczania ingerencji w ekosystemy naturalne Parku w przyszłości, za wyjątkiem utrzymywania elementów półnaturalnych i kulturowych;
- 5) zachowanie specyficznego dla Puszczy Drawskiej krajobrazu, w tym mozaiki starodrzewi leśnych o cechach naturalności i wodnych wnętrz krajobrazowych, a także zachowanie przestrzeni otwartych ekosystemów półnaturalnych i ich różnorodności biologicznej oraz zachowanie elementów dziedzictwa przyrodniczo-kulturowego;
- 6) spowolnienie, a lokalnie odwrócenie procesu synantropizacji przyrody tj. lokalne zahamowanie i odwrócenie powszechnych gdzie indziej procesów przekształcania przyrody przez człowieka;
- 7) zachowanie przyrody Parku jako przedmiotu badań naukowych, w szczególności badań w zakresie funkcjonowania i unaturalniania się ekosystemów leśnych, wodnych i torfowiskowych w warunkach maksymalnie ograniczonej antropopresji na te ekosystemy;
- 8) dostarczenie modelowego przykładu ochrony dziedzictwa przyrodniczego i kulturowego Puszczy Drawskiej;
- 9) zachowanie walorów przyrodniczych, kulturowych i krajobrazowych Parku jako podstawy do udostępnienia Parku, służącego umożliwieniu - w zakresie nieoddziałującym negatywnie na przyrodę - bezpośredniego doświadczenia, poznania i zrozumienia wartości przyrodniczych Parku, w tym bogactwa jego przyrody oraz procesów ją kształtujących;
- 10) zachowanie walorów przyrodniczych, kulturowych i krajobrazowych Parku jako podstawy do prowadzenia działań w zakresie edukacji przyrodniczej, służącej w szczególności:

- a) budowie postaw społecznych sprzyjających ochronie Parku, w tym dostrzeżeniu, zrozumieniu, docenieniu i poszanowaniu elementów dziedzictwa przyrodniczego i kulturowego na terenie Parku, wyrażanych w szczególności akceptacją ograniczeń niezbędnych dla ich ochrony,
- b) budowie postaw społecznych doceniających wartość naturalnych krajobrazów i procesów oraz różnorodności biologicznej,
- c) budowie świadomości własnego oddziaływania na przyrodę i stwarzanych przez to zagrożeń dla jej stanu,
- d) ograniczaniu negatywnego wpływu udostępnienia Parku na jego przyrodę, w tym budowie akceptacji społecznej dla niezbędnych ograniczeń.

1.1. Celem ochrony przyrody nieożywionej jest:

- 1) zachowanie warunków do niezakłóconego przebiegu naturalnych procesów przyrodniczych;
- 2) zachowanie naturalnych procesów i struktur geologicznych, geomorfologicznych, hydrologicznych oraz glebowych i glebotwórczych;
- 3) zachowanie naturalnego charakteru koryt i dolin rzecznych, kształtowanych przez naturalne procesy hydromorfologiczne i geomorfologiczne, jako unikatowych obiektów referencyjnych obrazujących funkcjonowanie, dynamikę i kształtowanie się rzek w warunkach naturalnych;
- 4) zachowanie in situ punktowych elementów dziedzictwa geologicznego;
- 5) ochrona zasobów wodnych i zwiększenie zdolności retencyjnych siedlisk;
- 6) zachowanie gleb organicznych oraz procesów akumulacji torfu;
- 7) ochrona gleb, wód i powietrza przed zanieczyszczeniami.

1.2. Celem ochrony ekosystemów jest:

- 1) zachowanie naturalnej różnorodności siedlisk i procesów je kształtujących;
- 2) zachowanie i w razie potrzeby umożliwienie odtwarzania, do poziomu naturalnego, zróżnicowania zbiorowisk roślinnych oraz różnorodności gatunkowej ekosystemów;
- 3) ograniczanie antropopresji;
- 4) przeciwdziałanie inwazjom gatunków obcych, w przypadku ryzyka ich znaczącego negatywnego oddziaływania na ekosystemy.

1.2.1 Celem ochrony ekosystemów leśnych jest:

- 1) zachowanie naturalnych ekosystemów, rozumiane, jako ochrona naturalnych procesów ekologicznych nierozzerwalnie związanych z procesami przepływu i obiegu materii, naturalnej selekcji, konkurencji, drapieżnictwa itp.;
- 2) wzmocnienie i wykorzystanie cech naturalności ekosystemów leśnych;
- 3) zachowanie naturalnej różnorodności biologicznej, rozumianej, jako jakościowe i ilościowe „bogactwo” zbiorowisk roślinnych oraz typów ekosystemów, a także wspomaganie naturalnych procesów regeneracyjnych na obszarach z dużym udziałem fitocenz naturalnych;
- 4) ograniczenie niekorzystnych zjawisk na obszarach zdominowanych przez leśne zbiorowiska zastępcze z wyraźną tendencją do odbudowy składu gatunkowego i struktur właściwych dla fitocenz naturalnych;
- 5) odtworzenie naturalnego, zgodnego z warunkami siedliskowymi składu gatunkowego drzewostanów Parku, w tym przebudowa gatunkowa i przemiana strukturalna drzewostanów na obszarach zajętych przez leśne zbiorowiska zastępcze, o stale pogłębiającej się degradacji fitocenz;
- 6) stopniowe ograniczanie ingerencji w ekosystemy leśne Parku i umożliwienie tylko biernej ochrony całej szaty leśnej Parku w przyszłości;

- 7) zachowanie reprezentatywnego dla Polski i Europy Środkowej dużego obszaru lasów bukowych wraz z naturalnymi procesami ich kształtowania się;
- 8) zachowanie i odtwarzanie, z maksymalnym wykorzystaniem naturalnych procesów przyrodniczych, różnorodności siedlisk i mikrosiedlisk, będących środowiskiem życia organizmów leśnych, ze szczególnym uwzględnieniem zasobów martwego drewna oraz drzew starych;
- 9) wkład w przywracanie i utrzymanie w Polsce właściwego stanu ochrony leśnych siedlisk przyrodniczych mających znaczenie dla Wspólnoty, w szczególności poprzez odtworzenie i utrzymanie, z uwzględnieniem naturalnych fluktuacji i dynamiki ekosystemów, właściwego stanu ochrony leśnych siedlisk przyrodniczych Natura 2000:
 - a) 9110¹⁾ – Kwaśne buczyny (*Luzulo-Fagetum*), reprezentowanych przez ekosystemy kwaśnej buczyny niżowej (*Luzulo pilosae-Fagetum*),
 - b) 9130¹⁾ – Żyzne buczyny (*Dentario glandulosae-Fagenion*, *Galio odorati-Fagenion*), reprezentowanych przez ekosystemy żyznej buczyny niżowej (*Galio odorati-Fagetum*),
 - c) 9160¹⁾ – Grąd subatlantycki (*Stellario-Carpinetum*); reprezentowanych przez ekosystemy grądów subatlantyckich (*Stellario-Carpinetum*), w tym w niektórych płatach nawiązujące płynnie do grądów środkowoeuropejskich (*Galio-Carpinetum*),
 - d) 9190¹⁾ – Kwaśne dąbrowy (*Quercion robori-petraeae*), reprezentowane przez ekosystem kwaśnej buczyny niżowej (*Calamagrostio-Quercetum s.l.*), zarówno w wariantcie z bukciem (*Fago-Quercetum*) jak i bez niego (*Calamagrostio-Quercetum s.str.*),
 - e) 91D0¹⁾ – Bory i lasy bagiennie (*Vaccinio uliginosi-Betuletum pubescentis*, *Vaccinio uliginosi-Pinetum*, *Pino mugo-Sphagnetum*, *Sphagno girgensohnii-Piceetum*) i brzożowo-sosnowe bagiennie lasy borealne), reprezentowane przez ekosystemy brzezin bagiennych (*Betuletum pubescentis*) oraz sosnowych borów bagiennych (*Vaccinio uliginosi-Pinetum*),
 - f) 91E0¹⁾ – Łęgi wierzbowe, topolowe, olszowe i jesionowe (*Salicetum albo-fragilis*, *Populetum albae*, *Alnenion glutinoso-incanae*, olsy źródłiskowe), reprezentowane przez ekosystemy łągi jesionowo-olszowego (*Circaeo-Alnetum*).

1.2.2. Celem ochrony łądowych ekosystemów nieleśnych jest:

- 1) zachowanie naturalnych warunków wodnych i procesów torfotwórczych na torfowiskach;
- 2) zachowanie naturalnej dynamiki roślinności torfowisk;
- 3) zachowanie reprezentacji półnaturalnych ekosystemów łąkowych i pastwiskowych typowych dla kompleksu Puszczy Drawskiej, wraz z ich różnorodnością biologiczną;
- 4) wkład w przywracanie i utrzymanie w Polsce właściwego stanu ochrony nieleśnych łądowych siedlisk przyrodniczych mających znaczenie dla Wspólnoty, w szczególności poprzez zachowanie i poprawę stanu ochrony nieleśnych łądowych siedlisk przyrodniczych, z uwzględnieniem możliwości naturalnych fluktuacji oraz w granicach wynikających z warunków naturalnych i potrzeb ochrony innych elementów przyrody:
 - a) 6120¹⁾ – Ciepłolubne śródłądowe murawy napiaskowe (*Koelerion glaucae*),
 - b) 6410¹⁾ – Zmiennowilgotne łąki trzęślicowe (*Molinion*),
 - c) 6510¹⁾ – Niżowe i górskie świeże łąki użytkowane ekstensywnie (*Arrhenatherion elatioris*),
 - d) 7110¹⁾ – Torfowiska wysokie z roślinnością torfotwórczą (żywe),
 - e) 7140¹⁾ – Torfowiska przejściowe i trzęsawiska (przeważnie z roślinnością z *Scheuchzerio-Caricetea*),
 - f) 7210¹⁾ – Torfowiska nakredowe (*Cladietum marisci*, *Caricetum buxbaumii*, *Schoenetum nigricantis*), reprezentowane przez szuwały kłociowe (*Cladietum marisci*),
 - g) 7230¹⁾ – Górskie i nizinne torfowiska zasadowe o charakterze młak, turzycowisk i mechowisk.

1.2.3. Celem ochrony ekosystemów wodnych jest:

- 1) maksymalne ograniczenie presji antropogenicznych na ekosystemy wodne Parku i ich zachowanie, jako ekosystemów referencyjnych, obrazujących naturalną dynamikę ekosystemów i ich elementów w warunkach maksymalnie ograniczonej presji człowieka;
- 2) maksymalne ograniczenie dopływu zanieczyszczeń i biogenów wnoszonych do Parku przez wody wpływające w jego granice oraz ich wpływu na ekosystemy Parku;
- 3) pełne zachowanie naturalnej dynamiki rzek i procesów kształtujących koryta rzek, w tym procesów erozji i akumulacji, a także naturalnej dynamiki rumoszu drzewnego, typowej dla rzek w krajobrazie leśnym;
- 4) uzyskanie i utrzymanie, co najmniej dobrego stanu ekologicznego wód, na ile to możliwe w zakresie ograniczonym uwarunkowaniami naturalnymi i potrzebą ochrony innych elementów przyrody;
- 5) zapewnienie warunków wodnych, w tym ciągłości ekologicznej wód, niezbędnych dla uzyskania właściwego stanu ochrony siedlisk przyrodniczych i gatunków będących na terenie Parku przedmiotami ochrony Natura 2000;
- 6) wzmocnienie w wodach DPN populacji gatunków ryb poddawanych presji wędkarstwa, oraz zanikających w wyniku innych oddziaływań antropogenicznych;
- 7) wykorzystanie potencjału ekosystemów wodnych DPN do odtwarzania i wzmacniania, w skali dorzecza i kraju, występowania gatunków ryb zanikłych lub ginących wskutek działalności człowieka, w szczególności łososia, węgorza i jesiotra;
- 5) wkład w przywracanie i utrzymanie w Polsce właściwego stanu ochrony wodnych siedlisk przyrodniczych mających znaczenie dla Wspólnoty Europejskiej, w szczególności poprzez utrzymanie, z uwzględnieniem naturalnych fluktuacji i naturalnej dynamiki, właściwego stanu ochrony:
 - a) 3140 ¹⁾ – Twardowodne oligo- i mezotroficzne zbiorniki z podwodnymi łąkami ramienic (*Charetea*),
 - b) 3150 ¹⁾ – Starorzecza i naturalne eutroficzne zbiorniki wodne ze zbiorowiskami z *Nympheion*, *Potamion*,
 - c) 3160 ¹⁾ – Naturalne, dystroficzne zbiorniki wodne,
 - d) 3260 ¹⁾ – Nizinne i podgórskie rzeki ze zbiorowiskami włosieniczników (*Ranunculion fluitantis*).

1.3. Celem ochrony gatunków grzybów, roślin i zwierząt oraz ich siedlisk jest:

- 1) utrzymanie różnorodności gatunkowej;
- 2) utrzymanie różnorodności mikrosiedlisk i miejsc rozwoju gatunków;
- 3) zapewnienie ciągłości istnienia i przywracanie siedlisk gatunków;
- 4) zachowanie różnorodności genetycznej, w tym w szczególności puli genowej starych drzew leśnych oraz puli genowej tradycyjnych odmian drzew i krzewów owocowych oraz roślin ozdobnych pozostałych po dawnych osadach i sadach;
- 5) stwarzanie warunków sprzyjających utrzymaniu właściwego stanu ochrony rzadkich i zagrożonych oraz chronionych gatunków dziko występujących roślin, grzybów i zwierząt na obszarze Parku, którymi są w szczególności:
 - a) grzyby: pięknoróg dwuprzegrodowy (*Calocera furcata*), buławka rurkowata (*Clavariadelphus fistulosus*), dzwonek cytrynowy (*Entoloma pleopodium*), kisielica trzoneczkowa (*Exidia truncata*), ozorek dębowy (*Fistulina hepatica*), hełmówka błotna (*Galerina paludosa*), hełmówka torfowcowa (*Galerina sphagnorum*), hełmówka pniakowa (*Galerina triscopa*), lakownica lśniąca (*Ganoderma lucidum*), piaskowiec modrzak (*Gyroporus cyanescens*), piestrzyca zatokowata (*Helvella lacunosa*), soplówka gałęzista (*Hericium clathroides*), szczeciniak żółto-brzezi (*Hymenochaete tabacina*), twardziak tygrysi (*Lentinus tigrinus*), twardzioszek trzcinowy (*Marasmius limosus*), flagowiec olbrzymi (*Meripilus giganteus*), smardz jadalny (*Morchella esculenta*), grzybówka szafranowa (*Mycena crocata*), grzybówka niebieskoszara (*Mycena pseudocorticola*), grzybówka fioleto-brązowa (*Mycena purpureofusca*), gniazdniczka kulista (*Nidularia deformis*), drobnoluszczyk pomarszczony (*Pluteus phlebophorus*), gęstoporek cynobrowy (*Pycnoporus cinnabarinus*), koralówka strojna

(*Ramaria formosa*), szmaciak gałęzisty (*Sparassis crispa*), popielatek torfowiskowy (*Tephrocybe palustris*), pochwiak jedwabnikowy (*Volvariella bombycina*), pieniążkówka dębowa (*Xerula pudens*);

b) porosty: gatunek bez polskiej nazwy (*Alyxoria varia*), obrostnica rzęsowata (*Anaptychia ciliaris*), plamnica dwoista (*Arthonia didyma*), gatunek bez polskiej nazwy (*Arthonia ruana*), kropnica dębowa (*Bacidia circumspecta*), kropnica różowa (*Bacidia rosella*), kropnica żółtawa (*Bacidia rubella*), kropnica nikła (*Bacidia subincompta*), wyprószek rozkwitający (*Biatora efflorescens*), gatunek bez polskiej nazwy (*Biatora globulosa*), włostka brązowa (*Bryoria fuscescens*), pałecznik skupiony (*Calicium adpersum*), pałecznik jasny (*Calicium glaucellum*), pałecznik brązowy (*Calicium salicinum*), pałecznik zielony (*Calicium viride*), płucnica kolczasta (*Cetraria aculeata*), trzonecznica siarkowa (*Chaenotheca brachypoda*), trzonecznica otrębiasta (*Chaenotheca furfuracea*), trzonecznica proszkowata (*Chaenotheca stemonea*), trzonecznica łuseczkowata (*Chaenotheca trichialis*), złociszek jaskrawy (*Chrysotrix candelaris*), chrobotek leśny (*Cladonia arbuscula*), chrobotek leśny (ch. łagodny) (*Cladonia arbuscula ssp. mitis*), chrobotek smukły (*Cladonia ciliata*), chrobotek zgrubiały (*Cladonia incrassata*), chrobotek najeżony (*Cladonia portentosa*), chrobotek reniferowy (*Cladonia rangiferina*), czasznik modrozielony (*Dibaeis baeomyces*), mąkla tarniowa (*Evernia prunastri*), żółtlica chropowata (*Flavoparmelia capreata*), literak właściwy (*Graphis scripta*), pustulka oprószona (*Hypogymnia farinacea*), pustulka rurkowata (*Hypogymnia tubulosa*), popielak pylasty (*Imshaugia aleurites*), kiczorka mączysta (*Lecanographa amylacea*), misiecznica błada (*Lecanora albella*), misiecznica wytworna (*L. intumescens*), gatunek bez polskiej nazwy (*Leimonis erratica*), gatunek bez polskiej nazwy (*Lichenomphalia umbellifera*), płaszczynka okopcona (*Melanelixia glabrata*), płaszczynka brodawkowata (*Melanelixia subargentifera*), płaszczynka złotawa (*Melanelixia subaurifera*), płaskunka wytworna (*Melanohalea elegantula*), płaskunka szorstka (*Melanohalea exasperatula*), ochrost pyszny (*Ochrolechia androgyna*), ochrost zielonkawy (*Ochrolechia subviridis*), gatunek bez polskiej nazwy (*Opegrapha niveoatra*), pismaczek rudawy (*Opegrapha rufescens*), pismaczek pęcherzykowaty (*Opegrapha vermicellifera*), szarzynka skórzasta (*Parmelina tiliacea*), płaskotka rozlana (*Parmeliopsis ambigua*), płaskotka regłowa (*Parmeliopsis hyperopta*), pawężnica psia (*Peltigera canina*), pawężnica rozłożysta (*Peltigera horizontalis*), pawężnica łuseczkowata (*Peltigera praetextata*), pawężnica rudawa (*Peltigera rufescens*), otwornica szkarłatna (*Pertusaria coccodes*), otwornica uwieńczona (*Pertusaria coronata*), otwornica żółtawa (*Pertusaria flavida*), otwornica półkulista (*Pertusaria hemisphaerica*), otwornica misiecznicowata (*Pertusaria hymenea*) otwornica gładka (*Pertusaria leioplaca*), otwornica dziurawa (*Pertusaria pertusa*), rozsypek gładki (*Phlyctis agelaea*), soreniec opylony (*Physconia distorta*), soreniec dachówkowy (*Physconia perisidiosa*), płucnik modry (*Platismatia glauca*), wabnica kielichowata (*Pleurosticta acetabulum*), mąklik otrębiasty (*Pseudevernia furfuracea*), otocznica lśniąca (*Pyrenula nitida*), odnożyca mączysta (*Ramalina farinacea*), odnożyca kępkowa (*Ramalina fastigiata*), odnożyca jesionowa (*Ramalina fraxinea*), odnożyca opylona (*Ramalina pollinaria*), chróścik karłowaty (*Stereocaulon condensatum*), chróścik orzęsiony (*Stereocaulon tomentosum*), siarczynka pośrednia (*Thelocarpon intermediellum*), brązowniczką zielonawą (*Tuckermannopsis chlorophylla*), brązowniczką płotową (*Tuckermannopsis sepincola*), brodaczka zwyczajna (*Usnea filipendula*), brodaczka kępkowa (*Usnea hirta*), brodaczka kędzierzawa (*Usnea subfloridana*), gatunek bez polskiej nazwy (*Verrucaria hydrophila*), brodawnica opuszczona (*Verrucaria praetermissa*), złotlinka jaskrawa (*Vulpicida pinastri*), gatunek bez polskiej nazwy (*Xanthomendoza ulophyllodes*);

c) zwierzęta:

- ważki: żagnica torfowcowa (*Aeshna subarctica*), przeniela dwuplarna (*Epithea bimaculata*), pałątka zielona (*Lestes viridis*), iglica mała (*Nephelennia speciosa*), trzepla zielona (*Ophiogomphus cecilia*), zalotka białoczarna (*Leucorrhinia albifrons*), zalotka większa (*Leucorrhinia pectoralis*), straszka syberyjska (*Sympetma paedisca*);

- jętki: gatunek bez polskiej nazwy (*Ephemera lineata*), gatunek bez polskiej nazwy (*Heptagenia longicauda*), gatunek bez polskiej nazwy (*Heptagenia fuscogrisea*);

- chruściki: kryniczka wilgotna (*Crunoecia irrorata*), gatunek bez polskiej nazwy (*Ceraclea senilis*), gatunek bez polskiej nazwy (*Limnephilus borealis*), gatunek bez polskiej nazwy (*Oecetis notata*), gatunek bez polskiej nazwy (*Setodes punctatus*);

- chrząszcze: podmeszek (*Acylophorus wagenschieberi*), gatunek bez polskiej nazwy (*Agathidium confusum*), gatunek bez polskiej nazwy (*Agathidium mandibulare*), gatunek bez polskiej nazwy (*Ampedus rufipennis*), gatunek bez polskiej nazwy (*Anisoxya fuscula*), gatunek bez polskiej nazwy (*Blethisa multipunctata*), tęcznik mniejszy (*Calosoma inquisitor*), biegacz zwężony (*Carabus convexus*), biegacz gładki (*Carabus glabratus*), biegacz pomarszczony (*Carabus intricatus*), gatunek bez polskiej nazwy (*Clypastrea reitteri*), gatunek bez polskiej nazwy (*Cteniopus sulphureus*), ciótek matowy (*Dorcus parallelipedus*), tęgosz rdzawy (*Elater ferrugineus*), borodziej próchnik (*Ergates faber*), gatunek bez polskiej nazwy (*Euplectus bescidicus*), gatunek bez polskiej nazwy (*Hemicoelus costatus*), gatunek bez polskiej nazwy (*Hypoganus inunctus*), gatunek bez polskiej nazwy (*Isorhipis marmottani*), gatunek bez polskiej nazwy (*Kykliocalles navieresi*), gatunek bez polskiej nazwy (*Liodopria serricornis*), gatunek bez polskiej nazwy (*Macronychus quadrituberculatus*), gatunek bez polskiej nazwy (*Melandrya barbata*), gatunek bez polskiej nazwy (*Neomida haemorrhoidalis*), owalik (*Omopron limbatum*), pachnica dębowa (*Osmoderma barnabita*), niedziób (*Platycis cosnardi*), gatunek bez polskiej nazwy (*Plectophloeus fischeri*), podkorek (*Plegaderus dissectus*), lódczyk (*Scaphisoma boreale*), gatunek bez polskiej nazwy (*Spercheus emarginatus*), gatunek bez polskiej nazwy (*Saulcyella schmidti*), gatunek bez polskiej nazwy (*Stenagostus rhombeus*), gatunek bez polskiej nazwy (*Stenichnus bicolor*), gatunek bez polskiej nazwy (*Thymalus limbatus*), gatunek bez polskiej nazwy (*Triplax elongata*);

- motyle: paź królowej (*Papilio machaon*), czerwonończyk nieparek (*Lycaena dispar*), strzępotek soplaczek (*Coenonympha tullia*);

- błonkówki: trzmiel parkowy (*Bombus hortorum*), trzmiel drzewny (*Bombus hypnorum*), trzmiel gajowy (*Bombus lucorum*), trzmiel rudy (*Bombus pascuorum*), trzmiel leśny (*Bombus pratorum*), trzmiel rudonogi (*Bombus ruderarius*), trzmiel rudoszary (*Bombus sylvarum*), trzmiel kamiennik (*Bombus lapidarius*), trzmiel ziemny (*Bombus terrestris*);

- mięczaki: poczwarówka zwężona (*Vertigo angustior*), poczwarówka jajowata (*Vertigo moulinsiana*), świdrzyk lśniący (*Cochlodina laminata*), świdrzyk dwuzębny (*Clausilia bidentata*), świdrzyk okazały (*Macrogastra ventricosa*), świdrzyk faldzisty (*Laciniaria plicata*), świdrzyk siwy (*Bulgarica cana*), ślimak ostrokrawędzisty (*Helicigona lapicida*), kulkówka rzeczna (*Sphaericum rivicola*), skójka gruboskorupowa (*Unio crassus*), szczeżuja wielka (*Anodonta cygnaea*), szczeżuja spłaszczona (*Pseudanodonta complanata*), zatoczek łamliwy (*Anisus vorticulus*), zagrzebka sklepiąca (*Bithynia leachii*), zatoczek gładki (*Gyraulus laevis*), gatunek bez polskiej nazwy (*Catascopia occulta*), kruszynka delikatna (*Musculium lacustre*), groszkówka gruboskorupkowa (*Pisidium crassum*), groszkówka karliczka (*Pisidium moitessierianum*), groszkówka kulista (*Pisidium obtusale*);

- minogi: minóg strumieniowy (*Lampetra planeri*);

- ryby: jesiotr ostronosy (*Acipenser oxyrhincus*), losoś atlantycki (*Salmo salar*), troć jeziorowa (*Salmo trutta morpha lacustris*), troć wędrowną (*Salmo trutta morpha trutta*), pstrąg potokowy (*Salmo trutta morpha fario*), sielawa (*Coregonus albula*), sieja (*Coregonus lavaretus*), lipień (*Thymallus thymallus*), węgorz europejski (*Anguilla anguilla*), jelec (*Leuciscus leuciscus*), strzebla potokowa (*Phoxinus phoxinus*), brzana (*Barbus barbus*), piekielnica (*Alburnoides bipunctatus*), certa (*Vimba vimba*), różanka (*Rhodeus amarus*), karaś pospolity (*Carassius carassius*), koza (*Cobitis taenia*), miętus (*Lota lota*), głowacz białopłetwy (*Cottus gobio*);

- płazy: traszka zwyczajna (*Triturus vulgaris*), traszka grzebieniasta (*Triturus cristatus*), kumak nizinny (*Bombina bombina*), grzebiuszka ziemna (*Pelobates fuscus*), ropucha szara (*Bufo bufo*), ropucha zielona (*Bufo viridis*), rzekotka drzewna (*Hyla arborea*), żaba moczarowa (*Rana arvalis*), żaba trawna (*Rana temporaria*), żaba jeziorkowa (*Rana lessonae*), żaba wodna (*Rana esculenta*), żaba śmieszka (*Rana ridibunda*);

- gady: jaszczurka zwinka (*Lacerta agilis*), jaszczurka żyworodna (*Lacerta vivipara*), padalec (*Anguis fragilis*), zaskroniec (*Natrix natrix*), żmija zygzakowata (*Vipera berus*);

- ptaki: łabędź niemy (*Cygnus olor*), łabędź krzykliwy (*Cygnus cygnus*), gągoł (*Bucephala clangula*), nurogęś (*Mergus merganser*), perkoz dwuczuby (*Podiceps cristatus*), kormoran (*Phalacrocorax carbo*), bąk (*Botaurus stellaris*), czapla siwa (*Ardea cinerea*), bocian czarny (*Ciconia nigra*), bocian biały (*Ciconia ciconia*), trzmielojad (*Pernis apivorus*), kania czarna (*Milvus migrans*), kania ruda

(*Milvus milvus*), bielik (*Haliaeetus albicilla*), błotniak stawowy (*Circus aeruginosus*), jastrząb (*Accipiter gentilis*), krogulec (*Accipiter nisus*), myszołów (*Buteo buteo*), orlik krzykliwy (*Aquila pomarina*), rybołów (*Pandion haliaetus*), kobuz (*Falco subbuteo*), wodnik (*Rallus aquaticus*), derkacz (*Crex crex*), kokoszka (*Gallinula chloropus*), żuraw (*Grus grus*), czajka (*Vanellus vanellus*), kszyk (*Gallinago gallinago*), słonka (*Scolopax rusticola*), brodziec piskliwy (*Actitis hypoleucos*), samotnik (*Tringa ochropus*), siniak (*Columba oenas*), grzywacz (*Columba palumbus*), sierpówka (*Streptopelia decaocto*), turkawka (*Streptopelia turtur*), kukułka (*Cuculus canorus*), puchacz (*Bubo bubo*), sóweczka (*Glaucidium passerinum*), puszczyk (*Strix aluco*), uszatka (*Asio otus*), włochatka (*Aegolius funereus*), lelek (*Caprimulgus europaeus*), zimorodek (*Alcedo atthis*), krętogłów (*Jynx torquilla*), dzięcioł zielony (*Picus viridis*), dzięcioł czarny (*Dryocopus martius*), dzięcioł duży (*Dendrocopos major*), dzięcioł średni (*Dendrocopos medius*), dzięciołek (*Dendrocopos minor*), lerka (*Lullula arborea*), skowronek (*Alauda arvensis*), brzegówka (*Riparia riparia*), dymówka (*Hirundo rustica*), oknówka (*Delichon urbicum*), świergotek drzewny (*Anthus trivialis*), pliszka górská (*Motacilla cinerea*), pliszka siwa (*Motacilla alba*), jemiołuszka (*Bombycilla garrulus*), pluszcz (*Cinclus cinclus*), strzyżyk (*Troglodytes troglodytes*), pokrzywnica (*Prunella modularis*), rudzik (*Erithacus rubecula*), słowik szary (*Luscinia luscinia*), słowik rdzawy (*Luscinia megarhynchos*), kopciuszek (*Phoenicurus ochrurus*), pleszka (*Phoenicurus phoenicurus*), pokląskwa (*Saxicola rubetra*), kos (*Turdus merula*), kwiczoł (*Turdus pilaris*), śpiewak (*Turdus philomelos*), paszkot (*Turdus viscivorus*), świerszczak (*Locustella naevia*), strumieniówka (*Locustella fluviatilis*), brzęczka (*Locustella luscinioides*), rokitniczka (*Acrocephalus schoenobaenus*), łożówka (*Acrocephalus palustris*), trzcinniczek (*Acrocephalus scirpaceus*), trzciniak (*Acrocephalus arundinaceus*), zaganiacz (*Hippolais icterina*), piegża (*Sylvia curruca*), cierniówka (*Sylvia communis*), gajówka (*Sylvia borin*), kapturka (*Sylvia atricapilla*), świstunka leśna (*Phylloscopus sibilatrix*), pierwiosnek (*Phylloscopus collybita*), piecuszek (*Phylloscopus trochilus*), mysikrólik (*Regulus regulus*), zniczek (*Regulus ignicapilla*), muchołówka szara (*Muscicapa striata*), muchołówka mała (*Ficedula parva*), muchołówka żałobna (*Ficedula hypoleuca*), raniuszek (*Aegithalos caudatus*), modraszka (*Cyanistes caeruleus*), bogatka (*Parus major*), czubatka (*Lophophanes cristatus*), sosnówka (*Periparus ater*), czarnogłówka (*Poecile montanus*), sikora uboga (*Poecile palustris*), kowalik (*Sitta europaea*), pelzacz leśny (*Certhia familiaris*), pelzacz ogrodowy (*Certhia brachydactyla*), wilga (*Oriolus oriolus*), gąsiorek (*Lanius collurio*), srokosz (*Lanius excubitor*), sójka (*Garrulus glandarius*), sroka (*Pica pica*), kawka (*Corvus monedula*), wrona (*Corvus cornix*), kruk (*Corvus corax*), szpak (*Sturnus vulgaris*), wróbel (*Passer domesticus*), mazurek (*Passer montanus*), zięba (*Fringilla coelebs*), kulczyk (*Serinus serinus*), dzwonec (*Chloris chloris*), szczygieł (*Carduelis carduelis*), czyż (*Carduelis spinus*), makolągwa (*Carduelis cannabina*), krzyżodziób świerkowy (*Loxia curvirostra*), dziwonia (*Carpodacus erythrinus*), gil (*Pyrrhula pyrrhula*), grubodziób (*Coccothraustes coccothraustes*), trznadel (*Emberiza citrinella*), potrzos (*Emberiza schoeniclus*), potrzyszcz (*Emberiza calandra*);

- ssaki: jeż zachodni (*Erinaceus europaeus*), rzęsorek rzeczek (*Neomys fodiens*), rzęsorek mniejszy (*Neomys anomalus*), ryjówka aksamitna (*Sorex araneus*), ryjówka malutka (*Sorex minutus*), mopek (*Barbastella barbastellus*), mroczek późny (*Eptesicus serotinus*), nocek duży (*Myotis myotis*), nocek Brandta (*Myotis brandtii*), nocek rudy (*Myotis daubentonii*), nocek Natterera (*Myotis natterei*), nocek wąsatek (*Myotis mystacinus*), borowiec wielki (*Nyctalus noctula*), karlik malutki (*Pipistrellus pipistrellus*), karlik większy (*Pipistrellus nathusii*), karlik drobny (*Pipistrellus pygmaeus*), gacek brunatny (*Plecotus auritus*), wiewiórka pospolita (*Sciurus vulgaris*), wilk (*Canis lupus*), gronostaj (*Mustela erminea*), łasica (*Mustela nivalis*), kret (*Talpa europaea*), badyłarka (*Micromys minutus*), karczownik (*Arvicola terrestris*), mysz zaroślowa (*Apodemus sylvaticus*), bóbr (*Castor fiber*), wydra (*Lutra lutra*);

d) rośliny:

- glony: zabirosł (*Batrachospermum vagum*), ramienica szorstka (*Chara aspera*), ramienica przeciwstawna (*Chara contraria*), ramienica grzywiasta (*Chara filiformis*), ramienica krucha (*Chara globularis*), ramienica kosmata (*Chara hispida*), ramienica kolczasta (*Chara intermedia*), ramienica zwyczajna (*Chara rudis*), ramienica omszona (*Chara tomentosa*), ramienica delikatna (*Chara virgata*), ramienica pospolita (*Chara vulgaris*), hildenbrandia rzeczna (*Hildenbrandia rivularis*), krynicznik włosowaty (*Nitella capillaris*), krynicznik giętki (*Nitella flexilis*), krynicznik ciemny (*Nitella opaca*), krynicznicza tępa (*Nitellopsis obtusa*);

- mszaki i wątrobowce: zwiślik wiciowy (*Anomodon viticulosus*), drabinowiec mroczny (*Cinclidium stygium*), błotniszek wełnisty (*Helodium blandowii*), gładyszek paprociowy (*Homalia trichomanoides*), wodnokrzywoszyj zanurzony (*Hygroamblystegium tenax*), bielistka siwa (*Leucobryum glaucum*), limprichtia pośrednia (*Limprichtia cossonii*), miechera spłaszczona (*Neckera complanata*), miechera kędzierzawa (*Neckera crispa*), nowelia krzywolistna (*Nowellia curvifolia*), szurpek porośły (*Orthotrichum lyellii*), szurpek żółtozeczowy (*Orthotrichum stramineum*), szurpek delikatny (*Orthotrichum tenellum*), parzoch szerokolistny (*Porella platyphylla*), torfowiec ostrolistny (*Sphagnum capillifolium*), torfowiec spiczastolistny (*Sphagnum cuspidatum*), torfowiec frędzlowany (*Sphagnum fimbriatum*), torfowiec brunatny (*Sphagnum fuscum*), torfowiec magellański (*Sphagnum magellanicum*), torfowiec błotny (*Sphagnum palustre*), torfowiec brodawkowaty (*Sphagnum papillosum*), torfowiec czerwonawy (*Sphagnum rubellum*), torfowiec Russowa (*Sphagnum russowii*), torfowiec obły (*Sphagnum teres*), pędzliczek zielonawy (*Syntrichia virescens*), błyszczce włosowate (*Tomentypnum nitens*), nastroszek kędzierzawy (*Ulota crispa*);

- rośliny naczyniowe: orlik pospolity (*Aquilegia vulgaris*), kopytnik pospolity (*Asarum europaeum*), zanokcica skalna (*Asplenium trichomanes*), podejźrzon księżycowy (*Botrychium lunaria*), turzyca dwupienna (*Carex dioica*), turzyca rozsunięta (*Carex divulsa*), turzyca bagienna (*Carex limosa*), rogownica drobnokwiatowa (*Cerastium brachypetalum*), chamedafne północna (*Chamaedaphne calyculata*), pomocnik baldaszkowy (*Chimaphila umbellata*), kłoc wiechowata (*Cladium mariscus*), storczyk krwisty (*Dactylorhiza incarnata*), storczyk plamisty (*Dactylorhiza maculata*), storczyk Fuchsa (*Dactylorhiza maculata subsp. fuchsii*), storczyk szerokolistny (*Dactylorhiza majalis*), storczyk Brauna (*Dactylorhiza x braunii*), wawrzynek wilczelyko (*Daphne mezereum*), goździk piaskowy (*Dianthus arenarius*), naparstnica zwyczajna (*Digitalis grandiflora*), widłak spłaszczony (*Diphasium complanatum*), rosiczka długolistna (*Drosera anglica*), rosiczka okrągłolistna (*Drosera rotundifolia*), narecznica grzebieniasta (*Dryopteris cristata*), kruszczyk rdzawoczerwony (*Epipactis atrorubens*), kruszczyk szerokolistny (*Epipactis helleborine*), kruszczyk błotny (*Epipactis palustris*), wełnianka delikatna (*Eriophorum gracile*), śnieżyczka przebiśnieg (*Galanthus nivalis*), widłak wroniec (*Huperzia selago*), strzęplica piramidalna (*Koeleria pyramidata*), bagno zwyczajne (*Ledum palustre*), lilia złotogłów (*Lilium martagon*), zimozioł północny (*Linnaea borealis*), lipiennik Loesela (*Liparis loeselii*), listera jajowata (*Listera ovata*), wiciokrzew pomorski (*Lonicera periclymenum*), widłak jałowcowaty (*Lycopodium annotinum*), widłak goździsty (*Lycopodium clavatum*), bobrek trójlistkowy (*Menyanthes trifoliata*), rukiew wodna (*Nasturtium officinale*), gnieźnik leśny (*Neottia nidus-avis*), grzybienie północne (*Nymphaea candida*), nasięźrzał pospolity (*Ophioglossum vulgatum*), podkolan biały (*Platanthera bifolia*), gnidosz błotny (*Pedicularis palustris*), rdestnica alpejska (*Potamogeton alpinus*), rdestnica nitkowata (*Potamogeton filiformis*), pierwiosnka lekarska (*Primula veris*), gruszyczka średnia (*Pyrola media*), włosienicznik wodny (*Ranunculus aquatilis*), włosienicznik rzeczny (*Ranunculus fluitans*), włosienicznik skąpopręcikowy (*Ranunculus trichophyllus*), jaskier wielki (*Ranunculus lingua*), bagnica trofowa (*Scheuchzeria palustris*), jarzab brekinia (*Sorbus torminalis*), cis pospolity (*Taxus baccata*), pływacz zaniedbany (*Utricularia australis*), pływacz pośredni (*Utricularia intermedia*), pływacz mniejszy (*Utricularia minor*), pływacz zwyczajny (*Utricularia vulgaris*), żurawina drobnolistkowa (*Vaccinium microcarpum*), fiołek mokradłowy (*Viola persicifolia*), zamętnica błotna (*Zannichellia palustris*);

- 6) wykorzystanie terenu i akwenów Parku, stosownie do ich przydatności i w zakresie niewpływającym negatywnie na inne elementy przyrody Parku, do realizacji działań ochronnych zmierzających do odbudowy populacji zagrożonych wyginięciem gatunków, wynikających z ogólnopolskich programów ochrony tych gatunków;
- 7) zapewnienie zwierzętom będącym poza Parkiem przedmiotem gospodarki łowieckiej, bezpiecznego terenu bytowania i reprodukcji w Parku, w zakresie ograniczonym koniecznością realizacji innych celów ochrony Parku oraz potrzebą umożliwienia gospodarowania tymi gatunkami w Puszczy Drawskiej;
- 8) wkład w przywracanie i utrzymanie w Polsce właściwego stanu ochrony gatunków mających znaczenie dla Wspólnoty Europejskiej, w szczególności:

- utrzymanie stanu ochrony gatunków: A005²⁾ perkoza dwuczubego (*Podiceps cristatus*), A017²⁾ kormorana czarnego (*Phalacrocorax carbo*), A036²⁾ łabędzia niemego (*Cygnus olor*), A072²⁾ trzmielojada (*Pernis apivorus*), A075²⁾ bielika (*Haliaeetus albicilla*), A081²⁾ błotniaka stawowego (*Circus aeruginosus*), A127²⁾ żurawia (*Grus grus*), A155²⁾ słonki (*Scolopax rusticola*), A165²⁾ samotnika

(*Tringa ochropus*), A207²) siniaka (*Columba oenas*), A217²) sóweczki (*Glaucidium passerinum*), A223²) włośchatki (*Aegolius funereus*), A235²) dzięcioła zielonego (*Picus viridis*), A236²) dzięcioła czarnego (*Dryocopus martius*), A238²) dzięcioła średniego (*Dendrocopos medius*), A261²) pliszki górskiej (*Motacilla cinerea*), A320²) muchołówki małej (*Ficedula parva*), 1032¹) skójki gruboskorupowej (*Unio crassus*), 1037¹) trzepli zielonej (*Ophiogomphus cecilia*), 1042¹) zalotki większej (*Leucorrhinia pectoralis*), 1084¹) pachnicy dębowej (*Osmoderma barnabita*), 1166¹) traszki grzebieniastej (*Triturus cristatus*), 5339¹) różanki (*Rhodeus amarus*), 1149¹) kozy (*Cobitis taenia*), 1163¹) głowacza białopłetwego (*Cottus gobio*), 1308¹) mopka (*Barbastella barbastellus*), 1324¹) nocka dużego (*Myotis myotis*), 1337¹) bobra (*Castor fiber*), 1352¹) wilka (*Canis lupus*), 1355¹) wydry (*Lutra lutra*), 1014¹) poczwarówki zwężonej (*Vertigo angustior*), 1016¹) poczwarówki jajowatej (*Vertigo moulinsiana*), 4056¹) zatoczka łamliwego (*Anisus vorticulus*), 1903¹) lipiennika Loesela (*Liparis loeseli*), 1060¹) czerwończyka nieparka (*Lycaena dispar*),

- poprawa stanu ochrony gatunków: A030²) bociana czarnego (*Ciconia nigra*), A067²) gągoła (*Bucephala clangula*), A070²) nurogęsia (*Mergus merganser*), A073²) kani czarnej (*Milvus migrans*), A074²) kani rudej (*Milvus milvus*), A089²) orlika krzykliwego (*Aquila pomarina*), A094²) rybołowa (*Pandion haliaetus*), A215²) puchacza (*Bubo bubo*), A229²) zimorodka (*Alcedo atthis*), 1096²) minoga strumieniowego (*Lampetra planeri*), 1106¹) łososia atlantyckiego (*Salmo salar*).

1.4. Celem ochrony krajobrazu jest:

- 1) zachowanie cech naturalności i przejawów naturalnych procesów ekologicznych jako elementów krajobrazu;
- 2) zachowanie elementów krajobrazu kulturowego, w tym wybranych ekosystemów półnaturalnych będących wyrazem tradycyjnych sposobów użytkowania terenu, a także elementów dziedzictwa kulturowego w krajobrazie;
- 3) minimalizacja obecności w krajobrazach Parku współczesnych, dysharmonijnych elementów antropogenicznych.

1.5. Celem ochrony wartości kulturowych jest:

- 1) zachowanie zasobów dziedzictwa kulturowego i elementów kulturowych krajobrazu, jako świadectwa osadnictwa i działalności ludzkiej oraz jednego z wyznaczników tożsamości Parku;
- 2) zachowanie, miejscowe uczytelnianie i upowszechnianie materialnych zasobów kulturowych Parku, w szczególności świadectw dawnego osadnictwa, dawnych cmentarzy, elementów historycznej infrastruktury komunikacyjnej, komponowanych założeń zieleni, urządzeń hydrotechnicznych, obiektów linii Wału Pomorskiego, elementów dziedzictwa archeologicznego;
- 3) kontynuacja i promocja regionalnej tradycji architektonicznej i urbanistycznej, w tym form architektonicznych, materiałów i konstrukcji w obiektach budowlanych, w szczególności w budynkach i budowlach, elementach infrastruktury edukacyjnej, turystycznej, komunikacyjnej i służącej ochronie przyrody;
- 4) zachowanie elementów dziedzictwa przyrodniczo-kulturowego, w szczególności tradycyjnych odmian roślin uprawnych i ozdobnych oraz elementów dawnej zieleni komponowanej, a także kontynuacja i promocja lokalnej tradycji sadowniczej i ogrodniczej;
- 5) utrzymanie i promowanie elementów niematerialnych dziedzictwa kulturowego, w tym lokalnego nazewnictwa terenowego.

2. Przyrodnicze uwarunkowania realizacji celów ochrony:

2.1. W Parku występują następujące ekosystemy:

- 1) leśne;
- 2) łądowe nieleśne;
- 3) wodne.

2.2. Ekosystemy leśne zajmują 9429,93 ha. Istotnymi przyrodniczymi uwarunkowaniami dla ochrony ekosystemów leśnych są:

- 1) występowanie dobrze zachowanych lasów bukowych i dębowych, o strukturze zniekształconej przez dawną gospodarkę leśną, lecz unaturalniającą się w wyniku naturalnych procesów;
- 2) znaczny stopień przekształcenia drzewostanów, wyrażający się dużym udziałem drzewostanów sosnowych o wyrównanej strukturze wiekowej i przestrzennej,
- 3) występowanie procesów spontanicznego unaturalniania się drzewostanów;
- 4) potencjalna niestabilność znacznej części drzewostanów w wyniku niezgodności ich składu gatunkowego z roślinnością potencjalną oraz uproszczenia struktury drzewostanów;
- 5) niewielkie, lecz odtwarzające się w wyniku naturalnych procesów zasoby rozkładającego się drewna w ekosystemach leśnych, a także drzew biocenotycznych i mikrosiedlisk związanych z drzewami, nie w pełni wystarczające do zachowania pełnej różnorodności biologicznej ekosystemów leśnych, ale znacznie wyższe niż w sąsiadujących lasach gospodarczych;
- 6) występowanie na znacznej części Parku zagrożenia pożarowego, związanego z obecnością młodników sosnowych i drzewostanów z łatwopalnym runem trawiastym.

2.3. Typy siedliskowe lasu i odpowiadające im potencjalne zespoły roślinne ekosystemów leśnych na gruntach będących w wieczystym użytkowaniu Parku:

Lp.	Typ siedliskowy lasu	Powierzchnia [ha]	Udział [%]	Zespoły roślinne według klasyfikacji Matuszkiewicza	Zespoły roślinne według klasyfikacji Ratyńskiej, Wojterskiej i Brzega
1	Bór świeży Bśw	2 078,87	22,22	Subatlantycki bór sosnowy świeży (<i>Leucobryo-Pinetum</i>)	
2	Bór bagienny Bb	11,09	0,12	Bór sosnowy bagienny (<i>Vaccinio uliginosi-Pinetum</i>)	
3	Bór mieszany świeży BMśw	3 770,03	40,29	Kontynentalny bór mieszany (<i>Quercu roboris-Pinetum</i>); Środkowoeuropejski acidofilny las dębowy (<i>Calamagrostio arundinaceae-Quercetum petraeae</i>)	
4	Bór mieszany wilgotny BMw	4,17	0,04	Środkowoeuropejski acidofilny las dębowy (<i>Calamagrostio arundinaceae-Quercetum petraeae</i>), wariant wilgotny; Bór sosnowy wilgotny (<i>Molinio-Pinetum</i>)	
5	Bór mieszany bagienny Bmb	12,83	0,14	Brzezina bagienna (<i>Vaccinio uliginosi-Betuletum pubescentis</i>)	
6	Las mieszany świeży LMśw	2 065,64	22,07	Środkowoeuropejski acidofilny las dębowy (<i>Calamagrostio arundinaceae-Quercetum petraeae</i>); Pomorski las bukowo-dębowy (<i>Fago-Quercetum</i>); Acidofilna buczyna niżowa (<i>Luzulo pilosae-Fagetum</i>)	Środkowoeuropejski acidofilny las dębowy (<i>Calamagrostio arundinaceae-Quercetum petraeae</i>); Acidofilna buczyna niżowa (<i>Deschampsio flexuosae-Fagetum</i>)
7	Las mieszany wilgotny LMw	21,10	0,23	Środkowoeuropejski acidofilny las dębowy (<i>Calamagrostio arundinaceae-Quercetum petraeae</i>), wariant wilgotny;; Grąd subatlantycki (<i>Stellario holosteeae-Carpinetum</i>)	

8	Las mieszany bagienny LMb	25,34	0,27	Ols torfowcowy (<i>Sphagno-Alnetum</i>)	
9	Las świeży Lśw	1 077,78	11,52	Grąd subatlantycki (<i>Stellario holostea-Carpinetum</i>) i formy przejściowe do grądu środkowoeuropejskiego (<i>Galio sylvatici-Carpinetum</i>); Żyzna buczyna niżowa (<i>Galio odorati-Fagetum sylvaticae</i>); Acidofilna buczyna niżowa (<i>Luzulo pilosae-Fagetum</i>)	Grąd subatlantycki (<i>Stellario holostea-Carpinetum</i>) i formy przejściowe do grądu środkowoeuropejskiego (<i>Galio sylvatici-Carpinetum</i>); Żyzna buczyna niżowa (<i>Melico uniflorae-Fagetum sylvaticae</i>); Acidofilna buczyna niżowa (<i>Deschampsio flexuosae-Fagetum</i>)
10	Las wilgotny Lw	11,54	0,12	Łęg jesionowo-wiązowy (<i>Ficario-Ulmetum</i>)	Łęg jesionowo-wiązowy (<i>Quercu-Ulmetum</i>)
11	Ols Ol	239,97	2,56	Ols porzeczkowy (<i>Ribeso nigri-Alnetum</i>); Łęg olszowo-jesionowy (<i>Fraxino-Alnetum</i>)	Ols (<i>Carici elongatae-Alnetum</i>); Łęg olszowo-jesionowy (<i>Fraxino-Alnetum</i>)
12	Ols jesionowy OIJ	31,91	0,34	Łęg olszowo-jesionowy (<i>Fraxino-Alnetum</i>)	
13	Las łęgowy	7,26	0,08	Łęg olszowo-jesionowy (<i>Fraxino-Alnetum</i>)	
	Razem	9 357,53	100,0		

2.4. Średnie zagęszczenie drzew i miąższość drzewostanów Parku, z uwzględnieniem drzew żywych oraz martwych stojących i leżących (stan na dzień 01.01.2012)

Parametr		Wartość
Drzewa żywe ($d^2 \geq 4$ cm)	szt./ha	620,27
	m ³ /ha	373,74
Drzewa martwe stojące ($d \geq 4$ cm)	szt./ha	6,53
	m ³ /ha	3,67
Drzewa martwe leżące ($d_c^3 \geq 10$ cm)	szt./ha	25,04
	m ³ /ha	2,98
Odnowienie naturalne drzew ($d < 4$ cm)	szt./ha	57,65

2.5. Łądowe ekosystemy nieleśne zajmują powierzchnię 1180,37 ha. Wyróżnia się następujące istotne uwarunkowania przyrodnicze:

1) ekosystemów torfowiskowych:

- a) w większości dobry stan uwodnienia złóż torfowych;
- b) długookresowe fluktuacje roślinności torfowisk, w tym pojawianie się i zamieranie na nich drzew i krzewów;

2) pozostałych nieleśnych ekosystemów łądowych:

- a) obecność naturalnych fitocenoz nieleśnych, będących składnikami krajobrazów przyjeziornych i dolin rzecznych;

²⁾ d - średnica pnia na wysokości 1,3 m.

³⁾ d_c - średnica kłody w cieńszym końcu.

- b) półnaturalne pochodzenie ekosystemów łąkowych i pastwiskowych, ulegających, w przypadku zaprzestania przynajmniej sporadycznego koszenia lub wypasu, sukcesji wtórnej w kierunku ekosystemów leśnych;

2.6. Na terenie Parku występują następujące nieleśne lądowe zespoły roślinne:

- 1) łożowisko (*Salicetum cinereae*);
- 2) łożowisko wierzby uszatej (*Salicetum auritae*);
- 3) czyżnie (*Euonymo-Prunetum spinosae*);
- 4) zarośla bzu czarnego (*Aegopodio-Sambucetum nigrae*);
- 5) zarośla trzmielinowo-leszczynowe (*Euonymo-Coryletum*);
- 6) zarośla kruszyny (*Molinio-Franguletum*);
- 7) zarośla żarnowca (*Rubio plicati-Sarothamnetum*);
- 8) zapusty osikowe (*Agrostio-Populetum tremulae*);
- 9) traworośla trzcinikowe (*Calamagrostietum epigeji*);
- 10) porębowe zbiorowisko wierzbówki i starca leśnego (*Epilobio angustifolii-Senecionetum sylvatici*);
- 11) porębowe zbiorowisko jeżyn i wierzbówki (*Rubio-Epilobietum angustifolii*);
- 12) zbiorowisko maliny (*Rubetum idaei*);
- 13) szuwar kłociowy (*Cladietum marisci*);
- 14) szuwar trzcinowy (*Phragmitetum communis*);
- 15) szuwar manny mielec (*Glycerietum maximae*);
- 16) szuwały szalejowo-turzycowe (*Cicuto-Caricetum pseudocyperi*);
- 17) trzęsawisko z narecznicą błotną (*Thelypterido-Phragmitetum*);
- 18) szuwar kosaćca żółtego (*Iridetum pseudoacori*);
- 19) szuwar turzycy prosowej (*Caricetum paniculatae*);
- 20) szuwar turzycy tunikowej (*Caricetum paradoxae*);
- 21) szuwar turzycy dzióbkowatej (*Caricetum rostratae*);
- 22) szuwar turzycy sztywnej (*Caricetum elatae*);
- 23) szuwar turzycy brzegowej (*Caricetum ripariae*);
- 24) szuwar turzycy błotnej (*Caricetum acutiformis*);
- 25) szuwar turzycy zaostrowanej (*Caricetum gracilis*);
- 26) szuwar turzycy pęcherzykowatej (*Caricetum vesicariae*);
- 27) szuwar trzcinika lancetowatego (*Calamagrostietum canescentis*);
- 28) zespół rzepichy i kropidła wodnego (*Oenantho aquaticae-Rorippetum amphibiae*);
- 29) zespół ponikła błotnego (*Eleocharitetum palustris*);
- 30) szuwar manny jadalnej (*Glycerietum fluitantis*);
- 31) szuwar manny fałdowanej (*Glycerietum plicatae*);
- 32) szuwar mozgi trzcinowatej (*Phalaridetum arundinaceae*);
- 33) mszar z turzycą bagienną (*Caricetum limosae*);
- 34) mszar przygielkowy (*Sphagno tenelli-Rhynchosporietum albae*);
- 35) dywanowy mszar torfowcowo-welniankowy (*Sphagno recurvi-Eriophoretum angustifolii*);
- 36) mszar torfowcowy z turzycą dzióbkowatą (*Sphagno apiculati-Caricetum rostratae*);
- 37) szuwar turzycy nitkowatej (*Caricetum lasiocarpae*);
- 38) mszar z pływaczem pośrednim (*Sphagno-Utricularietum intermediae*);
- 39) zespół jeżogłówki najmniejszej (*Sparganietum minimi*);
- 40) mechowisko z turzycą obłą (*Scorpidio-Caricetum diandrae*);
- 41) zespół czermieni błotnej (*Callietum palustris*);
- 42) mechowisko bobrkowo-torfowcowe (*Menyantho-Sphagnetum teretis*);
- 43) torfowcowy zespół situ rozpierzchłego (*Sphagno-Juncetum effusi*);
- 44) zespół trzcinika prostego (*Calamagrostietum neglectae*);
- 45) młaka turzycowo-mietlicowa (*Carici canescentis-Agrostietum caninae*);
- 46) zbiorowisko turzycy pospolitej (zb. z *Carex nigra*);
- 47) turzycowisko z turzycą łuszczkowatą (*Caricetum paniceo-lepidocarpae*);
- 48) zespół ponikła skąpokwiatowego (*Eleocharitetum pauciflorae*);
- 49) mszar kępkowo-dolinkowy z torfowcem magellańskim (*Andromedo-Sphagnetum magellanicum*);
- 50) mszarne zarośla bagna zwyczajnego (*Ledo-Sphagnetum magellanicum*);
- 51) mszar torfowcowy z welnianką pochwowatą (*Sphagno recurvi-Eriophoretum vaginatum*);

- 52) zespół uczepu trójlistkowego (*Bidenti-Polygonetum hydropiperis*);
- 53) zespół uczepu zwisłego (*Bidentetum cernui*);
- 54) ziołorośla z kroplikiem żółtym (*Veronico-Mimuletum guttati*);
- 55) łąka kłosówkowa (zb. z *Holcus lanatus*);
- 56) murawa z tomką wonną (zb. z *Anthoxanthum odoratum*);
- 57) traworośle rajgrasowe (zb. z *Arrhenatherum elatius*);
- 58) ziołorośla wiązówkowo-bodziszkowe (*Filipendulo-Geranium palustris*);
- 59) szuwar sitowia leśnego (*Scirpetum sylvatici*);
- 60) szuwar turzycy darnowej (*Caricetum cespitosae*);
- 61) wilgotna łąka ostrożeńiowa (*Angelico-Cirsietum oleracei*);
- 62) łąka wyczyńcowa (*Ranunculo repentis-Alopecuretum pratensis*);
- 63) łąka śmiałka darniowego (*Stellario palustris-Deschampsietum cespitosae*);
- 64) łąka trzęślicowa (*Molinetum caeruleae*);
- 65) łąka rajgrasowa (*Arrhenatheretum elatioris*);
- 66) łąka wiechlinowo-kostrzewowa (*Poa pratensis-Festuca rubra*);
- 67) spodzicha życicowa (*Lolio-Plantaginetum*);
- 68) spodzicha głowienkowa (*Prunello-Plantaginetum*);
- 69) zbiorowisko situ chudego (*Juncetum macri*);
- 70) ciepłolubna murawa kłosownicowa (*Adonido-Brachypodietum pinnati*);
- 71) murawa szczotlichowa (*Spergulo vernalis-Corynephorretum*);
- 72) porostowa murawa szczotlichowa (*Corniculario-Corynephorretum*);
- 73) murawa zawciągowa (*Armerio elongatae-Festucetum ovinae*);
- 74) napiaskowa ciepłolubna murawa z lepnicą wąskopłatkową (*Sileno otitis-Festucetum trachyphyllae*);
- 75) napiaskowa ciepłolubna murawa strzęplicowa (*Festuco psammophilae-Koelerietum glaucae*);
- 76) napiaskowa ciepłolubna murawa z kostrzewą poleską (*Festucetum polesicae*);
- 77) murawa śmiałkowo-mietlicowa (zb. *Deschampsia flexuosa-Agrostis capillaris*);
- 78) psiara krzyżownicowa (*Polygalo-Nardetum*);
- 79) wrzosowisko knotnikowe (*Pohlio-Callunetum*);
- 80) spodzicha izgrzycowo-mietlicowa (*Sieglingio-Agrostietum capillaris*);
- 81) ciepłolubny okrajek z koniczyną dwukłosową (*Geranio-Trifolietum alpestris*);
- 82) ciepłolubny okrajek rzepikowy (*Trifolio medii-Agrimoniaetum*);
- 83) okrajek z wyką leśną (*Vicetum sylvaticae*);
- 84) okrajek z pszeńcem gajowym (*Trifolio-Melampyretum nemorosi*);
- 85) okrajek z wyką kaszubską (*Agrimonia-Vicetum cassubicae*);
- 86) zadrzewienia robiniove (*Chelidonio-Robinietum*);
- 87) ziołorośla pokrzywy (zb. *Urtica dioica*);
- 88) ziołorośla pokrzywowo-ostrożeńiowe (zb. *Urtica dioica-Cirsium arvense*);
- 89) ziołorośla wierzbówki kosmatej i kielisznika (*Epilobio hirsuti-Convolvuletum sepium*);
- 90) ziołorośla sadzca konopiastego (*Eupatorietum cannabini*);
- 91) welony rdestowo-chmielowe (*Fallopio-Humuletum lupuli*);
- 92) nitrofilne zbiorowisko okrajkowe z podagrycznikiem (*Agropyro repentis-Aegopodietum podagrariae*);
- 93) łopuszyny lepieźnika różowego (*Aegopodio-Petasitetum hybridi*);
- 94) okrajek z trybulą leśną (*Anthriscetum sylvestris*);
- 95) ziołorośla z bodziszkiem łąkowym (*Aegopodio-Geranium pratensis*);
- 96) okrajkowe zbiorowisko ze świerząbką gajowym (*Alliario-Chaerophylletum temuli*);
- 97) zbiorowisko niecierpka drobnokwiatowego (*Impatientetum parviflorae*);
- 98) zbiorowisko kłobuczki japońskiej (*Torilidetum japonicae*);
- 99) okrajkowe zbiorowisko z bodziszkiem cuchnącym (*Epilobio-Geranium robertiani*);
- 100) ziołorośla ze starcem leśnym i niecierpką pospolitym (*Stachyo sylvaticae-Impatientetum nolitangere*);
- 101) murawa powojowo-perzowa (*Convolvulo arvensis-Agropyretum repentis*);
- 102) okrajek z mydlnicą lekarską (zb. *Saponaria officinalis*);
- 103) ruderalne ziołorośla łopianowe (*Arctietum lappae*).

2.7. Ekosystemy wodne Parku zajmują powierzchnię 925,36 ha. Wyróżnia się następujące istotne uwarunkowania przyrodnicze dla ochrony ekosystemów wodnych:

- 1) dla ekosystemów rzecznych:
 - a) naturalny charakter hydromorfologiczny, mogący stanowić wzorzec referencyjny w skali europejskiej,
 - b) znaczący wpływ biogenów i innych zanieczyszczeń wnoszonych z terenów położonych powyżej Parku;
- 2) dla ekosystemów jeziornych:
 - a) obecność bardzo dobrze zachowanych ekosystemów jezior nieprzepływowch, w tym mezotroficznych jezior ramienicowych i jezior dystroficznych, niemal zupełnie niepodlegających presji antropogenicznej,
 - b) znaczący wpływ biogenów i innych zanieczyszczeń wnoszonych rzeką Płociczną do jezior przepływowych;
- 3) dla ekosystemów źródłiskowych:
 - a) obfitość źródeł i dobry stan zachowania ekosystemów źródłiskowych;
 - b) stabilne zasilanie wodami podziemnymi.

2.8. Na terenie Parku występują następujące wodne zespoły roślinne:

- 1) zbiorowisko rzęsy i spirodeli (*Lemno-Spirodeletum polyrrhizae*);
- 2) zbiorowisko rzęśli i rzęsy drobnej (*Callitricho-Lemnetum minoris*);
- 3) zbiorowisko rzęsy drobnej (*Lemnetum minoris*);
- 4) zbiorowisko rzęsy trójrowkowej (*Lemnetum trisulcae*);
- 5) zbiorowisko wgłębki wodnej (*Riccietum fluitantis*);
- 6) pleustonowe zbiorowisko z pływaczem zwyczajnym (*Lemno-Utricularietum vulgaris*);
- 7) zbiorowisko żabiścieku (*Lemno-Hydrocharitetum morsus-ranae*);
- 8) zbiorowisko osoki aloesowatej (*Stratiotetum aloidis*);
- 9) zespół krynicznika giętkiego (*Nitelletum flexilis*);
- 10) zespół krynicznika ciemnego (*Nitelletum opacae*);
- 11) zespół kryniczniczy tępej (*Nitellopsidetum obtusae*);
- 12) zespół ramienicy omszonej (*Charetum tomentosae*);
- 13) zespół ramienicy przeciwstawnej (*Charetum contrariae*);
- 14) zespół ramienicy grzywiastej (*Charetum filiformis*);
- 15) zespół ramienicy kruchej (*Charetum fragilis*);
- 16) zespół ramienicy zwyczajnej (*Charetum rudis*);
- 17) zespół ramienicy szorstkiej (*Charetum asperae*);
- 18) zespół ramienicy delikatnej (*Charetum delicatulae*);
- 19) zespół rdestnicy połyskującej (*Potametum lucentis*);
- 20) zespół rdestnicy przeszytej (*Potametum perfoliati*);
- 21) jeziorowy zespół rdestnicy grzebieniastej (*Potametum pectinati*);
- 22) zespół rdestnicy trawolistnej (*Potametum graminei*);
- 23) zespół rdestnicy alpejskiej (*Potametum alpini*);
- 24) zespół jeziorzy morskiej (*Najadetum marinae*);
- 25) zespół moczarki kanadyjskiej (*Elodeetum canadensis*);
- 26) zespół rogatka sztywnego (*Ceratophylletum demersi*);
- 27) zespół wywłócznika kłosowego (*Myriophylletum spicati*);
- 28) zespół włosienicznika krążkolistnego (*Ranunculetum circinati*);
- 29) zespół grzybieni białych i grążeli żółtych (*Nymphaeo albae-Nupharetum luteae*);
- 30) zespół grzybieni północnych (*Nymphaeetum albo-candidae*);
- 31) zespół rdestnicy pływającej (*Potametum natantis*);
- 32) zespół rdestu pływającego (*Polygonetum natantis*);
- 33) zespół okrężnicy bagiennej (*Hottonietum palustris*);
- 34) zespół reofilnych włosieniczników rzecznych (*Ranunculetum fluitantis*);
- 35) zespół potoczniaka wąskolistnego (*Beruletum submersae*);
- 36) zespół prądotłubnych form strzałki wodnej, łączenia baldaszkowego, rdestnicy grzebieniastej, grążela żółtego (*Sparganio-Potametum interrupti*);
- 37) szuwały przyrzeczne strzałki i jeżogłówki (*Sagittario-Sparganietum emersi*);
- 38) szuwarowe zbiorowisko łączenia baldaszkowego (*Butometum umbellati*);
- 39) źródłiskowe maty mszyste (*Cratoneuretum filicino-commutati*);

- 40) źródłiskowe maty z pleszanką i stożką (*Pellio-Conocephaletum*);
- 41) źródłiskowe zbiorowisko rzeżuchy i śledziennicy (*Cardamino-Chrysosplenietum*);
- 42) źródłiskowy szuwar manny gajowej (*Glycerietum plicato-nemoralis*);
- 43) źródłiskowe zbiorowisko rukwi wodnej (*Nasturtietum officinalis*);
- 44) szuwar trzciny (*Phragmitetum communis*);
- 45) oczerety jeziorne (*Scirpetum lacustris*);
- 46) szuwar oczeretu Tabernaemontana (*Scirpetum maritimi*);
- 47) wodny szuwar skrzypu bagiennego (*Equisetetum limosi*);
- 48) szuwar tataraku (*Acoetum calami*);
- 49) szuwar pałki wąskolistnej (*Typhetum angustifoliae*);
- 50) szuwar pałki szerokolistnej (*Typhetum latifoliae*);
- 51) jeziorny szuwar kłociowy (*Cladietum marisci*).

2.9. Na obszarze Parku stwierdzono w szczególności występowanie następujących grup grzybów:

- 1) grzyby wielkoowocnikowe (*Macromycetes*) – co najmniej 380 gatunków, w tym 4 gatunki chronione;
- 2) porosty (*Lichenes*) – co najmniej 275 gatunków, w tym 28 gatunki chronione.

2.10. Na obszarze Parku stwierdzono w szczególności występowanie następujących grup systematycznych roślin:

- 1) glony (*Algae*) – co najmniej 11 gatunków chronionych;
- 2) rośliny naczyniowe (*Pteridophyta* i *Spermatophyta*) – co najmniej 891 gatunków, z czego 53 gatunków chronionych, w tym 1 gatunek z załącznika nr II do dyrektywy Rady 92/43/EWG z dnia 21 maja 1992 r. w sprawie ochrony dzikich siedlisk przyrodniczych oraz dzikiej fauny i flory (Dz.U.L 206 z 22.7.1992, z późn. zm.), zwanej dalej dyrektywą siedliskową,
- 3) mchy (*Bryopsida*) i wątrobowce (*Hepaticopsida*) – co najmniej 176 gatunków, w tym 46 gatunków chronionych.

2.11. Na obszarze Parku stwierdzono w szczególności występowanie następujących grup systematycznych zwierząt:

- 1) ważki (*Odonata*) – co najmniej 45 gatunków, w tym 6 gatunków chronionych, w tym 2 gatunki z załącznika II do dyrektywy siedliskowej,
- 2) motyle dzienne (*Lepidoptera*) – co najmniej 52 gatunki, w tym 2 gatunki chronione, w tym 1 gatunek z załącznika II do dyrektywy siedliskowej,
- 3) chrząszcze (*Coleoptera*) – co najmniej 554 gatunki, w tym 6 gatunków chronionych, w tym 1 gatunek z załącznika II do dyrektywy siedliskowej,
- 4) jętki (*Ephemeroptera*) – co najmniej 31 gatunków,
- 5) chrzączki (*Trichoptera*) – co najmniej 71 gatunków, w tym 1 gatunek chroniony,
- 6) ślimaki (*Gastropoda*) – co najmniej 77 gatunków, w tym 5 gatunki chronione, w tym 3 gatunki z załącznika II do dyrektywy siedliskowej,
- 7) małże (*Bivalvia*) – co najmniej 25 gatunków, w tym 4 gatunki chronione, w tym 1 gatunek z załącznika II do dyrektywy siedliskowej,
- 8) ryby (*Pisces*) i minogi (*Petromyzontiformes*) – co najmniej 39 gatunków, w tym 5 gatunków chronionych, w tym 5 gatunków z załącznika II do dyrektywy siedliskowej,
- 9) płazy (*Amphibia*) – co najmniej 12 gatunków, wszystkie chronione, w tym 2 gatunki z załącznika II do dyrektywy siedliskowej,
- 10) gady (*Reptilia*) – co najmniej 6 gatunków, w tym 5 chronionych,
- 11) ptaki (*Aves*) – 120 gatunków lęgowych, w tym 113 gatunków chronionych, z czego 16 gatunków z załącznika nr I do dyrektywy Parlamentu Europejskiego i Rady 2009/147/WE z dnia 30 listopada 2009 r. w sprawie ochrony dzikiego ptactwa (Dz.U.L 20 z 26.1.2010), zwanej dalej dyrektywą ptasią,
- 12) ssaki (*Mammalia*) – co najmniej 46 gatunków, w tym 24 gatunki chronione, z czego 5 gatunków z załącznika II do dyrektywy siedliskowej.

2.12. Na obszarze Parku znajdują się zabytki w sensie art. 3 ustawy z 23 lipca 2003 r. o ochronie zabytków i opiece nad zabytkami (Dz. U. 162 poz. 1568 z późn. zm):

- 1) układy ruralistyczne miejscowości Głusko, Ostrowite i Zatom oraz 21 zagród, 24 budynki mieszkalne, 5 budynków gospodarczych, 2 budynki dawnych kuźni, 2 trafostacje w tych miejscowościach;

- 2) miejski budynek mieszkalny przy ul. Kolejowej 20 w Drawnie;
- 3) 2 budynki dawnych szkół w Międzyborze i Zatomiu;
- 4) 3 budynki dawnych leśniczówek w Zaciszu, Głusku i Mostnikach;
- 5) pozostałości zabudowy folwarcznej w Głusku i w Rogoźnicy;
- 6) funkcjonująca elektrownia wodna Kamienna na Drawie;
- 7) kościół pod wezwaniem Matki Boskiej Częstochowskiej w Głusku;
- 8) 6 pomników i kamieni pamiątkowych lub ich pozostałości;
- 9) 4 elementy małej architektury o charakterze kultowym (kapliczki i krzyże);
- 10) sieć historycznych dróg leśnych;
- 11) 13 odcinków dróg o tradycyjnej nawierzchni brukowej;
- 12) 22 historyczne kamienne drogowskazy, słupki ochronne lub słupki oddziałowe;
- 13) 4 tradycyjne pompy wodne w obudowie z pnia drzewa: w Międzyborze, Mostnikach, Ostrowitem i Rogoźnicy;
- 14) funkcjonująca strzelnica z 1927 r. w Głusku;
- 15) założenie parkowo-pałacowe w Barnimiu;
- 16) park pałacowy w Głusku;
- 17) aleje w Głusku, Ostrowitem i Zatomiu;
- 18) relikty kaplicy cmentarnej w Springe i ruina kościoła w Ostrowitem;
- 19) 5 pozostałości dawnych cmentarzy w Kniei, Springe, Ostrowitem, Podszklu i Sitnie, w tym zachowane dzieła sztuki sepulkralnej lub ich pozostałości oraz charakterystyczna roślinność;
- 20) funkcjonujący Kanał Głuchy, pozostałości Kanału Sicieńskiego i Kanału Sicienkowskiego i związanych z nimi systemów nawadniających i urządzeń hydrotechnicznych;
- 21) 29 reliktyw dawnych, obecnie nie istniejących osad, młynów, leśniczówek i innych budynków, w tym charakterystyczna roślinność;
- 22) 13 miejsc lokalizacji dawnych bindug;
- 23) relikty węgorni na rzece Płociczna;
- 24) relikty papierni napędzanej siłą wód Drawy w Barnimiu;
- 25) relikty małej elektrowni wodnej z kołem podsiębiernym na Pustelni;
- 26) relikty wodociągu wiejskiego w Głusku z kołem wodnym i zbiornikiem ciśnień;
- 27) 6 mostów historycznych oraz 11 historycznych lokalizacji mostów;
- 28) relikty hut szkła w Podszklu i nad Cieszynką;
- 29) nowożytnie fortyfikacje ziemne „Szwedzkie Szańce” nad Drawą;
- 30) 64 pozostałości obiektów fortyfikacyjnych Wału Pomorskiego;
- 31) 62 stanowiska archeologiczne.

2.13. Na obszarze Parku występują następujące rodzaje krajobrazów:

- 1) krajobrazy fluwioglacjalne (sandrowe) – zajmujące 65,39% terenu Parku;
- 2) krajobrazy wysoczyzn morenowych i kemowych – zajmujące 17,54% terenu Parku;
- 3) krajobrazy dolin rzecznych – zajmujące 14,80 % terenu Parku;
- 4) krajobrazy równin bagiennych – zajmujące 2,27% terenu Parku.

2.14. Charakterystyka przedmiotów ochrony w obszarach Natura 2000 Uroczyska Puszczy Drawskiej (kod obszaru PLH320046)³⁾ i Lasy Puszczy nad Drawą (kod obszaru PLB320016)⁴⁾ w części objętej granicami Parku.

2.14.1. Typy siedlisk przyrodniczych występujące na części obszaru Natura 2000 Uroczyska Puszczy Drawskiej PLH320046 pokrywającej się z granicami Parku i wymagające ochrony:

Lp.	Nazwa typu siedliska przyrodniczego	Kod Natura 2000	Powierzchnia [ha]
1	Twardowodne oligo- i mezotroficzne zbiorniki z podwodnymi łąkami ramienic (<i>Charetea</i>)	3140 ¹⁾	221,38
2	Starorzecza i naturalne eutroficzne zbiorniki wodne ze zbiorowiskami z <i>Nympheion</i> , <i>Potamion</i>	3150 ¹⁾	559,59
3	Naturalne, dystroficzne zbiorniki wodne	3160 ¹⁾	12,76
4	Nizinne i podgórskie rzeki ze zbiorowiskami włosieniczników (<i>Ranunculion fluitantis</i>)	3260 ¹⁾	81,45

5	Ciepłolubne, śródładowe murawy napiaskowe (<i>Koelerion glaucae</i>)	6120 ¹⁾	4,75
6	Zmiennowilgotne łąki trzęslicowe (<i>Molinion</i>)	6410 ¹⁾	2,10
7	Niżowe i górskie świeże łąki użytkowane ekstensywnie (<i>Arrhenatherion elatioris</i>)	6510 ¹⁾	25,83
8	Torfowiska wysokie z roślinnością torfotwórczą (żywe)	7110 ¹⁾	3,00
9	Torfowiska przejściowe i trzęsawiska (przeważnie z roślinnością z <i>Scheuchzerio-Caricetea</i>)	7140 ¹⁾	21,91
10	Torfowiska nakredowe (<i>Cladietum marisci</i> , <i>Caricetum buxbaumii</i> , <i>Schoenetum nigricantis</i>)	7210 ¹⁾	1,26
11	Górskie i nizinne torfowiska zasadowe o charakterze młak, turzycowisk i mechowisk	7230 ¹⁾	10,69
12	Kwaśne buczyny (<i>Luzulo-Fagetum</i>)	9110 ¹⁾	656,69
13	Żyzne buczyny (<i>Dentario glandulosae-Fagenion</i> , <i>Galio odorati-Fagenion</i>),	9130 ¹⁾	689,74
14	Grąd subatlantycki (<i>Stellario-Carpinetum</i>)	9160 ¹⁾	391,93
15	Kwaśne dąbrowy (<i>Quercion robori-petraeae</i>)	9190 ¹⁾	83,12
16	Bory i lasy bagienne (<i>Vaccinio uliginosi-Betuletum pubescentis</i> , <i>Vaccinio uliginosi-Pinetum</i> , <i>Pino mugo-Sphagnetum</i> , <i>Sphagno girgensohnii-Piceetum</i>) i brzoźowo-sosnowe bagienne lasy borealne	91D0 ¹⁾	21,68
17	Łęgi wierzbowe, topolowe, olszowe i jesionowe (<i>Salicetum albo-fragilis</i> , <i>Populetum albae</i> , <i>Alnenion glutinoso-incanae</i>) i olsy źródliskowe	91E0 ¹⁾	181,83
Razem			2 969,71

2.14.2. Szacowane występowanie na obszarze Parku gatunków z załącznika II dyrektywy siedliskowej, z załącznika I dyrektywy ptasiej oraz gatunków o których mowa w art. 4 ust. 2 dyrektywy ptasiej, wymagających ochrony:

Lp.	Nazwa gatunkowa	Kod	Oszacowana liczebność na terenie Parku
1 Ptaki			
1.1	Perkoz dwuczuby (<i>Podiceps cristatus</i>)	A005 ²⁾	30-42 par
1.2	Kormoran czarny (<i>Phalacrocorax carbo</i>)	A017 ²⁾	31-172 par
1.3	Bocian czarny (<i>Ciconia nigra</i>)	A030 ²⁾	0-1 par
1.4	Łabędź niemy (<i>Cygnus olor</i>)	A036 ²⁾	15-19 par
1.5	Gągoł (<i>Bucephala clangula</i>)	A067 ²⁾	50-65 par
1.6	Nurogęś (<i>Mergus merganser</i>)	A070 ²⁾	25-35 par
1.7	Trzmielojad (<i>Pernis apivorus</i>)	A072 ²⁾	1-3 par
1.8	Kania czarna (<i>Milvus migrans</i>)	A073 ²⁾	0-1 par
1.9	Kania ruda (<i>Milvus milvus</i>)	A074 ²⁾	0-1 par
1.10	Bielik (<i>Haliaeetus albicilla</i>)	A075 ²⁾	4 pary
1.11	Błotniak stawowy (<i>Circus aeruginosus</i>)	A081 ²⁾	2-3 pary
1.12	Orlik krzykliwy (<i>Aquila pomarina</i>)	A089 ²⁾	0-1 par
1.13	Rybołów (<i>Pandion haliaetus</i>)	A094 ²⁾	0-1 par
1.14	Żuraw (<i>Grus grus</i>)	A127 ²⁾	26-36 par
1.15	Słonka (<i>Scolopax rusticola</i>)	A155 ²⁾	50-100 samców
1.16	Samotnik (<i>Tringa ochropus</i>)	A165 ²⁾	25-32 par

1.17	Siniak (<i>Columba oenas</i>)	A207 ²⁾	100-130 par
1.18	Puchacz (<i>Bubo bubo</i>)	A215 ²⁾	2-3 par
1.19	Sóweczka (<i>Glaucidium passerinum</i>)	A217 ²⁾	1-2 par
1.20	Włochatka (<i>Aegolius funereus</i>)	A223 ²⁾	3-4 pary
1.21	Zimorodek (<i>Alcedo atthis</i>)	A229 ²⁾	30-35 par
1.22	Dzięcioł zielony (<i>Picus viridis</i>)	A235 ²⁾	20-30 par
1.23	Dzięcioł czarny (<i>Dryocopus martius</i>)	A236 ²⁾	57-74 par
1.24	Dzięcioł średni (<i>Dendrocopos medius</i>)	A238 ²⁾	13-18 par
1.25	Pliszka górska (<i>Motacilla cinerea</i>)	A261 ²⁾	23-28 par
1.26	Muchołówka mała (<i>Ficedula parva</i>)	A320 ²⁾	70-90 par
2 Ssaki			
2.1	Mopek (<i>Barbastella barbastellus</i>)	1308 ¹⁾	rozproszone występowanie w lasach
2.2	Nocek duży (<i>Myotis myotis</i>)	1324 ¹⁾	1 kolonia w granicach Parku, na terenie w zarządzie Nadleśnictwa Glusko – ok. 20 osobników Wykorzystujący teren Parku jako żerowisko
2.3	Bóbr europejski (<i>Castor fiber</i>)	1337 ¹⁾	> 100 osobników
2.4	Wilk (<i>Canis lupus</i>)	1352 ¹⁾	obszar Parku jest częścią terytorium watahy
2.5	Wydra (<i>Lutra lutra</i>)	1355 ¹⁾	> 20 osobników
3 Płazy			
3.1	Traszka grzebieniasta (<i>Triturus cristatus</i>)	1166 ¹⁾	średnio liczny, obecna na co najmniej 20 stanowiskach
4 Ryby i minogi			
4.1	Łosoś atlantycki (<i>Salmo salar</i>)	1106 ¹⁾	wchodzący na tarliska do Płocicznej, dolnej Cieszynki i dolnej Drawy
4.2	Koza (<i>Cobitis taenia</i>)	1149 ¹⁾	rozpowszechniona w ciekach i jeziorach, lecz nie osiagająca wysokich zagęszczeń
4.3	Głowacz białopłetwy (<i>Cottus gobio</i>)	1163 ¹⁾	rozpowszechniony w ciekach, lokalnie liczny
4.3	Różanka (<i>Rhodeus amarus</i>)	5339 ¹⁾	rozpowszechniona w ciekach i jeziorach, lecz nie osiagająca wysokich zagęszczeń
4.4	Minóg strumieniowy (<i>Lampetra planeri</i>)	1096 ¹⁾	rozproszony w ciekach
5 Bezkręgowce			
5.1	Poczwarówka zwężona (<i>Vertigo angustior</i>)	1014 ¹⁾	nieliczna 2 znane stanowiska
5.2	Poczwarówka jajowata (<i>Vertigo moulinsiana</i>)	1016 ¹⁾	nieliczna, 2 znane stanowiska
5.3	Skójka gruboskorupowa (<i>Unio crassus</i>)	1032 ¹⁾	liczna, występujący na całej długości Drawy i Płocicznej
5.4	Zatoczek łamliwy (<i>Anisus vorticulus</i>)	4056 ¹⁾	nieliczny, 1 znane stanowisko
5.5	Trzepla zielona (<i>Ophiogomphus cecilia</i>)	1037 ¹⁾	bardzo liczna
5.6	Zalotka większa (<i>Leucorrhinia pectoralis</i>)	1042 ¹⁾	liczna
5.7	Czerwończyk nieparek (<i>Lycaena dispar</i>)	1060 ¹⁾	nieliczny
5.8	Pachnica dębowa (<i>Osmoderma barnabita</i>)	1084 ¹⁾	nieliczna, 1 znane stanowisko
6 Rośliny			
6.1	Lipiennik Loesela (<i>Liparis loeselii</i>)	1903 ¹⁾	1 stanowisko, 10-20 osobników

2.14.3. Stan ochrony siedlisk przyrodniczych wymagających ochrony na części obszaru Natura 2000 Uroczyska Puszczy Drawskiej PLH320046 pokrywającej się z granicami Parku:

Lp.	Nazwa siedliska	Kod	Parametr 1 Powierzchnia siedliska ⁵⁾	Parametr 2 Struktura i funkcja ⁵⁾	Parametr 3 Szanse zachowania ⁵⁾	Łączna ocena stanu ochrony ⁵⁾
1	Twardowodne oligo- i mezotroficzne zbiorniki z podwodnymi łąkami ramienic (<i>Charetea</i>)	3140 ¹⁾	FV	FV	FV	FV
2	Starorzeczka i naturalne eutroficzne zbiorniki wodne ze zbiorowiskami z <i>Nympheion</i> , <i>Potamion</i>	3150 ¹⁾	FV	U1	FV	U1
3	Naturalne, dystroficzne zbiorniki wodne	3160 ¹⁾	FV	FV	FV	FV
4	Nizinne i podgórskie rzeki ze zbiorowiskami włosieniczników (<i>Ranunculion fluitantis</i>)	3260 ¹⁾	FV	FV	FV	FV
5	Ciepłolubne, śródładowe murawy napiaskowe (<i>Koelerion glaucae</i>)	6120 ¹⁾	U1	U1	U1	U1
6	Zmiennowilgotne łąki trzęślicowe (<i>Molinion</i>)	6410 ¹⁾	U1	U1	FV	U1
7	Niżowe i górskie świeże łąki użytkowane ekstensywnie (<i>Arrhenatherion elatioris</i>)	6510 ¹⁾	FV	U1	FV	U1
8	Torfowiska wysokie z roślinnością torfotwórczą (żywe)	7110 ¹⁾	FV	FV	FV	FV
9	Torfowiska przejściowe i trzęsawiska (przeważnie z roślinnością z <i>Scheuchzerio-Caricetea</i>)	7140 ¹⁾	FV	U1	FV	U1
10	Torfowiska nakredowe (<i>Cladietum marisci</i> , <i>Caricetum buxbaumii</i> , <i>Schoenetum nigricantis</i>)	7210 ¹⁾	U1	U1	U1	U1
11	Górskie i nizinne torfowiska zasadowe o charakterze młak, turzycowisk i mechowisk	7230 ¹⁾	U1	U2	U1	U2
12	Kwaśne buczyny (<i>Luzulo-Fagetum</i>)	9110 ¹⁾	U1	U1	FV	U1
13	Żyzne buczyny (<i>Dentario glandulosae-Fagenion</i> , <i>Galio odorati-Fagenion</i>),	9130 ¹⁾	U1	U1	FV	U1
14	Grąd subatlantycki (<i>Stellario-Carpinetum</i>)	9160 ¹⁾	FV	U1	FV	U1
15	Kwaśne dąbrowy (<i>Quercion roboripetraeae</i>)	9190 ¹⁾	U1	U2	FV	U2
16	Bory i lasy bagienne (<i>Vaccinio uliginosi Betuletum pubescentis</i> , <i>Vaccinio uliginosi Pinetum</i> , <i>Pino mugo-Sphagnetum</i> , <i>Sphagno girgensohnii-Piceetum</i>) i brzoźowo-sosnowe bagienne lasy borealne	91D0 ¹⁾	FV	U1	FV	U1
17	Łęgi wierzbowe, topolowe, olszowe i jesionowe (<i>Salicetum albo-fragilis</i> , <i>Populetum albae</i> , <i>Alnenion glutinoso-incanae</i>) i olsy źródliskowe	91E0 ¹⁾	FV	U1	FV	U1

2.14.4. Stan ochrony gatunków zwierząt i roślin wymagających ochrony na częściach obszarów Natura 2000 Uroczyska Puszczy Drawskiej PLH320046 i Lasy Puszczy nad Drawą PLB320016 pokrywających się z granicami Parku:

Lp.	Nazwa gatunkowa	Kod	Parametr 1	Parametr 2	Parametr 3	Łączna
-----	-----------------	-----	------------	------------	------------	--------

			Populacja ⁵⁾	Siedlisko ⁵⁾	Szanse zachowania ⁵⁾	ocena ⁵⁾
1	Ptaki					
1.1	Perkoz dwuczuby (<i>Podiceps cristatus</i>)	A005 ²⁾	FV	FV	FV	FV
1.2	Kormoran czarny (<i>Phalacrocorax carbo</i>)	A017 ²⁾	FV	FV	FV	FV
1.3	Bocian czarny (<i>Ciconia nigra</i>)	A030 ²⁾	U1	FV	FV	U1
1.4	Łabędź niemy (<i>Cygnus olor</i>)	A036 ²⁾	FV	FV	FV	FV
1.5	Gągoł (<i>Bucephala clangula</i>)	A067 ²⁾	FV	U1	FV	U1
1.6	Nurogęs (<i>Mergus merganser</i>)	A070 ²⁾	FV	U1	FV	U1
1.7	Trzmielojad (<i>Pernis apivorus</i>)	A072 ²⁾	FV	FV	FV	FV
1.8	Kania czarna (<i>Milvus migrans</i>)	A073 ²⁾	U1	FV	FV	U1
1.9	Kania ruda (<i>Milvus milvus</i>)	A074 ²⁾	U1	FV	FV	U1
1.10	Bielik (<i>Haliaeetus albicilla</i>)	A075 ²⁾	FV	FV	FV	FV
1.11	Błotniak stawowy (<i>Circus aeruginosus</i>)	A081 ²⁾	FV	FV	FV	FV
1.12	Orlik krzykliwy (<i>Aquila pomarina</i>)	A089 ²⁾	U1	U1	FV	U1
1.13	Rybołów (<i>Pandion haliaetus</i>)	A094 ²⁾	U2	FV	FV	U2
1.14	Żuraw (<i>Grus grus</i>)	A127 ²⁾	FV	FV	FV	FV
1.15	Słonka (<i>Scolopax rusticola</i>)	A155 ²⁾	FV	FV	FV	FV
1.16	Samotnik (<i>Tringa ochropus</i>)	A165 ²⁾	FV	FV	FV	FV
1.17	Siniak (<i>Columba oenas</i>)	A207 ²⁾	FV	FV	FV	FV
1.18	Puchacz (<i>Bubo bubo</i>)	A215 ²⁾	U1	FV	U1	U1
1.19	Sóweczka (<i>Glaucidium passerinum</i>)	A217 ²⁾	FV	FV	FV	FV
1.20	Włochatka (<i>Aegolius funereus</i>)	A223 ²⁾	FV	FV	FV	FV
1.21	Zimorodek (<i>Alcedo atthis</i>)	A229 ²⁾	FV	U1	U1	U1
1.22	Dzięcioł zielony (<i>Picus viridis</i>)	A235 ²⁾	FV	FV	FV	FV
1.23	Dzięcioł czarny (<i>Dryocopus martius</i>)	A236 ²⁾	FV	FV	FV	FV
1.24	Dzięcioł średni (<i>Dendrocopos medius</i>)	A238 ²⁾	FV	FV	FV	FV
1.25	Pliszka górська (<i>Motacilla cinerea</i>)	A261 ²⁾	FV	FV	FV	FV
1.26	Muchołówka mała (<i>Ficedula parva</i>)	A320 ²⁾	FV	FV	FV	FV
2	Ssaki					
2.1	Mopek (<i>Barbastella barbastellus</i>)	1308 ¹⁾	XX	FV	XX	XX
2.2	Nocek duży (<i>Myotis myotis</i>)	1324 ¹⁾	XX	FV	XX	XX
2.3	Bóbr europejski (<i>Castor fiber</i>)	1337 ¹⁾	FV	FV	FV	FV
2.4	Wilk (<i>Canis lupus</i>)	1352 ¹⁾	U2	U1	FV	U2
2.5	Wydra (<i>Lutra lutra</i>)	1355 ¹⁾	FV	FV	FV	FV
3	Płazy i gady					
3.1	Traszka grzebieniasta (<i>Triturus cristatus</i>)	1166 ¹⁾	FV	FV	FV	FV
4	Ryby i minogi					
4.1	Łosoś atlantycki (<i>Salmo salar</i>)	1106 ¹⁾	U2	U1	U1	U2
4.2	Koza (<i>Cobitis taenia</i>)	1149 ¹⁾	FV	FV	FV	FV
4.3	Głowacz białopłetwy (<i>Cottus gobio</i>)	1163 ¹⁾	FV	FV	FV	FV
4.4	Różanka (<i>Rhodeus amarus</i>)	5339 ¹⁾	FV	FV	FV	FV
4.5	Minóg strumieniowy (<i>Lampetra planeri</i>)	1096 ¹⁾	U1	FV	FV	FV
5	Bezkęgowce					
5.1	Poczwarówka zwężona (<i>Vertigo angustior</i>)	1014 ¹⁾	FV	FV	FV	FV
5.2	Poczwarówka jajowata (<i>Vertigo moulinsiana</i>)	1016 ¹⁾	FV	FV	FV	FV
5.3	Skójka gruboskorupowa (<i>Unio crassus</i>)	1032 ¹⁾	FV	FV	FV	FV
5.4	Zatoczek łamliwy (<i>Anisus vorticulus</i>)	4056 ¹⁾	XX	FV	FV	FV
5.5	Trzepla zielona (<i>Ophiogomphus cecilia</i>)	1037 ¹⁾	FV	FV	FV	FV
5.6	Zalotka większa (<i>Leucorrhinia pectoralis</i>)	1042 ¹⁾	FV	FV	FV	FV
5.7	Czerwończyk nieparek (<i>Lycaena dispar</i>)	1060 ¹⁾	U1	U1	U1	U1
5.8	Pachnica dębowa (<i>Osmoderma bamabita</i>)	1084 ¹⁾	XX	XX	FV	XX
6	Rośliny					

6.1	Lipiennik Loesela (<i>Liparis loeseli</i>)	1903 ¹⁾	U2	FV	FV	U2
-----	--	--------------------	----	----	----	----

3. Społeczne uwarunkowania realizacji celów ochrony

3.1. Park został utworzony rozporządzeniem Rady Ministrów z dnia 10 kwietnia 1990 r. w sprawie utworzenia Drawieńskiego Parku Narodowego (Dz. U. Nr 26, poz. 151), zmienionym następnie rozporządzeniem Rady Ministrów z dnia 3 stycznia 1996 r. w sprawie Drawieńskiego Parku Narodowego (Dz. U. Nr 4, poz. 28) i rozporządzeniem Rady Ministrów z dnia 15 grudnia 1998 r. zmieniającym rozporządzenie w sprawie Drawieńskiego Parku Narodowego (Dz. U. Nr 156, poz. 1021). Powierzchnia Parku wynosi 11535,66 ha, z czego w wieczystym użytkowaniu Parku znajduje się 11211,05 ha. Część obszaru Parku o powierzchni 11112,93 ha wchodzi w skład obszaru mającego znaczenie dla Wspólnoty Natura 2000 Uroczyska Puszczy Drawskiej PLH320046³⁾. Obszar Parku w całości wchodzi w skład obszaru specjalnej ochrony ptaków Natura 2000 Lasy Puszczy nad Drawą PLB320016⁴⁾..

3.2. Park w około 93% graniczy z gruntami Skarbu Państwa będącymi w zarządzie Lasów Państwowych, w pozostałych 7 % graniczy z gruntami różnych własności, znajdującymi się w obrębach: gmina Drawno – obręb Drawno, Dolina, Podegrodzie, Barnimie, Konotop, Zatom, gmina Dobiegniew – obręb Stare Osieczno, gmina Krzyż Wielkopolski – obręb Przesieki, gmina Tuczno – obręb Martew, Nowa Studnica.

3.3. Użytki rolne obejmują 593,5879 ha, w tym:

- 1) role – 335,0846 ha,
- 2) sady – 1,17 ha,
- 3) łąki trwałe – 105,7342 ha,
- 4) pastwiska trwałe – 122,8334 ha,
- 5) grunty rolne zabudowane – 10,7885 ha,
- 6) grunty pod stawami – 9,23 ha,
- 7) rowy – 8,7472 ha

3.4. Grunty zabudowane i zurbanizowane obejmują 197,56 ha. W granicach Parku znajduje się część miejscowości Zatom oraz miejscowości: Głusko, Ostrowite, Rybakówka, Żeleznica. Wg danych statystycznych z 2013 r. w granicach Parku zamieszkiwało 320 osób.

3.5. Wokół Parku wyznaczona jest otulina o powierzchni 39806 ha. Gęstość zaludnienia otuliny danych statystycznych z 2013 r. wynosiła 10,5 osoby/km² i wykazywała trend spadkowy.

3.6. W gminach, w których położony jest Park, w 2013 r. stopa bezrobocia utrzymywała się w granicach średniej krajowej. Dominującą gałęzią gospodarki jest leśnictwo, przy pewnym udziale rolnictwa, a przemysł jest słabo rozwinięty. Turystyka jest zdominowana przez krótkookresowe przyjazdy z bliskich miejscowości (50-300 km) i ma charakter wybitnie sezonowy, koncentrując się w lipcu i sierpniu. Atrakcją turystyczną stanowią spływy kajakowe Drawą, doprowadzające do intensywnego ruchu kajakowego na rzece, którego natężenie przekroczyło już poziom nieszkodliwy dla przyrody Parku. Wokół obsługi spływów rozwinęła się lokalna przedsiębiorczość, a aspiracje przedsiębiorców obejmują dalszy rozwój ilościowy turystyki kajakowej, co generuje konflikt z ochroną przyrody Parku.

Rozdział 2

OBSZARY OCHRONY ŚCISLEJ, CZYNNEJ I KRAJOBRAZOWEJ

Lp.	Rodzaj ochrony	Lokalizacja ⁶⁾
1	Ochrona ścisła	Oddziały i wydzielania: 1a,f-i, 2a,i-k, 3a, 4a,c-h, 5a,c,g, 6a-f,i, 7a-c, 29a-f, 49b-c,g-h, 62n-p, 67c,h, 68a-i, 69a, 71b-c,g-i, 72a,h-k, 74d, 75a-d, 76a-d, 77a-i, 78b, 84a-f,h,k, 85a, 122b-c, 123m,t,w, 124a,c-d, 127h,j-l, 128a,d,h-i, 129c-d, 130a-b,f, 131d,g, 132a-b,f,l, 133c-d, 134a,g,i, 135c-d, 136a-c,f-g, 137f-h,j, 138a,c-d, 141a-d,j-k, 142d,f-j,m,o-s, 143a-f,h,j-k, 144d-g,k-m, 145g-h, 146a-b,d,g-h,j,l, 147a-b,d, 148a-c, 149a-b, 182k-m, 183g-j, 185l-m, 191a,c-d, 192a, 201j-l, 202i, 203f-g,k-l, 204a-b, 213a-b,f,i,j, 214a-f, 215a-b,d-h, 216a-c, 227a,g-i, 233a-c,f-h, 234k, 242h,l, 243a-g, 244a, 245a-b, 246a-c, 247a-b, 256a-g,j, 257k, 259a-j, 260a-b,f-h,j-n, 261j-l, 268d,g-i,k, 269a,d-h,j, 273g, 274j, 279a, 280a-d, 283a-c, 284f, 291b-d,g,i,k-n,p, 292a-b,g-h,k-l, 294a-c, 295a-b, 298b-c, 299a-b, 300a-c, 301a-b,d,f, 304h,j, 312t, 313bx-g,l-r,w-z, 315d,i, 316a-f, 319c,h-i,k-m, 325h,l-m, 326d-h,j-k, 327a-f, 328a-d,i, 329b-g, 330a-b, 334f,j, 335c,f-g, 336i, 337j, 338a-b,d-f, 344c-d,k, 345a-f, 349c, 350b-d, 351a,f-g, 352b,f-g, 353a-b,g-m, 354c-d, 359i,o, 360a-c,f-i, 365a-c, 366a,d-g, 369b-c,j,l, 370a, 374c-d, 375a, 376f, 382d, 383a,c-f, 384a,c,g,i,l-m, 391b-f,i-k, 392j, 401b,f, 402a,d,h, 412, 413, 417, 419, 422j, 423b-c, 425b-f, 432a-d, wraz z przechodzącymi przez nie elementami liniowymi.
2	Ochrona czynna	Oddziały i wydzielania: 1b-d, 2b-h, 3b-g, 4b, 4i-p, 5b,d-f,h-k, 6g-h, 8-28, 29g-j, 30-48, 49a,d-f,i-m, 50-61, 62a-m, 63-66, 67a-b,d-g, 69b-p, 70a-h, 71a,d-f, 72b-g, 73, 74a-c,f-i, 78a,c-m, 79-83, 84g,i-j,l-m, 85b-f, 86, 87a-d,g,j-k, 88-110, 110Ak,m-y, 111, 112a-c, 113-121, 122d-f, 123a-l,n-s,x-z, 124b,f, 125-126, 127a-g,i, 128b-c,f,g,j-k, 129a-b,f-m, 130c-d,g-i, 131a-c,f,h-i, 132c-d,g-k, 133a-b, 134b-f,h,j, 135a-b,f-g, 136d, 137a-d,i, 137Aa-i, 138b,f, 139-140, 141f-i, 141Aa-b, 142a-c,k,l,n,t, 142Aa-c, 143g,i, 144b-c,h-j,n-p, 145a-f,i-j, 146c,f,i,k,m-r, 147c,f-j, 148d-o, 149c-r, 150-162, 163b-n, 164-176, 177-181, 182a-j, 183a-f, 184, 185a-k, 186-190, 191b,f-g, 192b-g, 193-200, 201a-i, 202a-h,j, 203a-d,h-j, 205-212, 213c-d,h,k, 215c, 217-218, 219a-l,n, 220-226, 227b-f, 228-232, 233d, 234a-j, 235-241, 242a-f,i-k,m, 244b-c, 247c, 248-255, 256h-i, 257a-j, 258, 260c-d,i, 261a-i, 262-267, 268a-c,f,j, 269b-c,i, 270-272, 273a-f, 274a-i,k-l, 275-278, 279b-d, 280f, 281-282, 283d-g, 284a-d, 285-290, 291a,f,h,j,o, 292c-f,i-j, 293, 294d-h, 295c-l, 296-297, 298a,d-h, 299c-g, 301c, 302-303, 304a-g,i,k, 305-310, 311a-b,d-h, 312a-s,w, 313a,b,h-k,s-t, 314, 315a-c,f-h, 316g, 317, 318a-g,j-l,n-s, 319a-b,d-g,j, 320-324, 325a-g,i-k, 326a-c,i,l, 327g, 328f-h, 329a, 331-333, 334a-d,g-i,k-l, 335a-b,d, 336a-h,j-k, 337a-i, 338c, 339-343, 344a-b,f-j, 346-348, 349a-b,d-f, 350a,f-l, 351b-d,h-l, 352a,c-d, 353c-f, 354a-b,f-i, 355-358, 359a-h,j-n,p, 360d, 361-364, 366b-c, 367, 368a-h, 369a,d-i,k,m, 370b-k, 371-373, 374a-b,f, 375b-h, 376a-d, 377-381, 382a-c,f, 383b,g, 384b,d-f,h,j-k,n-p, 385a-n,p-s, 386-390, 391a,g-h, 392a-i,k-n, 393a-k,m-w, 394-400, 401a,c-d,g-k, 402b-c,f-g,i-n, 403, 404a-m, 405-411, 414-416, 418, 420-421, 422a-i, 423a, 424, 425a, 426, 427-431, 433-441, wraz z graniczącymi z nimi elementami liniowymi, oraz fragment rzeki Płociczna stanowiący działki ewidencyjne 245, 234/1 i 444 w obrębie ewidencyjnym Przesieki.
3	Ochrona krajobrazowa	Oddziały: 87f,h-i,l, 112d-f, 122a, 144a,r-t,w-z, 163a, 213g, 219m, 219o, 242g, 311c, 313ax, 318h-i,m, 368i, 385o, 393l, 404n, 110Aa-j,l oraz znajdujące się w granicach Parku grunty niebędące w użytkowaniu wieczystym Parku, bez fragmentu rzeki Płociczna stanowiącego działki ewidencyjne 245, 234/1 i 444 w obrębie ewidencyjnym Przesieki.

Rozdział 3

OPIS GRANIC, MAPA CZĘŚCI OBSZARÓW NATURA 2000 LASY PUSZCZY NAD DRAWĄ PLB320016 I UROCZYSKA PUSZCZY DRAWSKIEJ PLH320046 POKRYWAJĄCYCH SIĘ Z GRANICAMI PARKU

1. Granice obszaru Natura 2000 Lasy Puszczy nad Drawą PLB320016 w części pokrywającej się z granicami Parku opisują następujące kompleksy (zawierające się w konturach, których wierzchołki stanowią pary współrzędnych x, y)⁷⁾:

1.1. Kompleks główny:

Lp	x	y									
1	283749,81	598745,73	69	286031,85	595319,81	138	286615,72	593966,89	207	290145,21	593017,53
1	283797,90	598688,23	70	285980,18	595311,87	139	286592,75	594029,27	208	290085,59	592958,29
2	283803,11	598651,81	71	285951,85	595311,94	140	286676,39	594089,98	209	290007,91	592882,26
3	283810,15	598638,29	72	285949,77	595307,05	141	286767,33	593985,07	210	289946,15	592821,15
4	283826,80	598622,17	73	285946,21	595303,78	142	286854,93	594047,99	211	289935,82	592810,92
5	283785,18	598581,35	74	285920,75	595247,38	143	286942,48	593973,04	212	289931,53	592806,73
6	283723,69	598519,77	75	285932,22	595234,13	144	286967,54	593965,77	213	289992,52	592740,39
7	283681,47	598489,20	76	285943,47	595232,10	145	287077,09	593985,80	214	290021,78	592708,58
8	283686,20	598470,09	77	285967,01	595227,83	146	287131,34	594011,86	215	289999,66	592672,08
9	283658,35	598445,80	78	285988,34	595223,97	147	287174,47	594021,27	216	289986,94	592656,45
10	283644,07	598436,49	79	285998,75	595222,08	148	287191,49	594002,69	217	289983,50	592645,99
11	283610,56	598410,56	80	286069,73	595167,56	149	287248,77	593975,06	218	289983,64	592634,69
12	283557,53	598370,26	81	286093,56	595093,76	150	287298,99	593918,89	219	290004,24	592561,67
13	283514,60	598337,41	82	286119,86	595059,04	151	287314,12	593875,71	220	290026,54	592513,36
14	283487,66	598315,77	83	286133,66	595021,43	152	287311,51	593610,32	221	290046,97	592482,38
15	283518,32	598296,81	84	286172,16	594988,63	153	287229,48	593555,22	222	290067,04	592452,84
16	283593,15	598366,25	85	286203,37	594958,62	154	287348,57	593348,19	223	290090,23	592430,04
17	283600,97	598373,44	86	286225,94	594948,65	155	287170,23	593236,77	224	290151,10	592363,12
18	283625,27	598397,82	87	286241,31	594933,25	156	287165,98	593234,11	225	290148,36	592341,44
19	283659,63	598427,89	88	286247,69	594930,23	157	287145,20	593221,14	226	290140,98	592329,12
20	283682,69	598448,59	89	286257,59	594910,81	158	286985,91	593126,93	227	290116,48	592328,63
21	283713,41	598468,97	90	286264,27	594896,87	159	286878,52	593074,22	228	290092,01	592316,77
22	283748,07	598501,76	91	286243,96	594847,12	160	287001,93	592916,27	229	290071,65	592317,23
23	283768,38	598464,66	92	286273,68	594827,62	161	287021,13	592858,67	230	290070,45	592307,77
24	283844,70	598506,24	93	286261,31	594770,47	162	287071,25	592761,44	231	290107,56	592288,69
25	283900,90	598537,90	94	286256,38	594770,82	163	287091,60	592721,97	232	290148,75	592256,70
26	283925,24	598568,86	95	286224,45	594775,19	164	287096,03	592716,20	233	290152,06	592253,63
27	283941,31	598264,28	96	286230,24	594743,27	165	287719,87	591861,11	234	290190,16	592211,89
28	283940,67	598238,29	97	286227,22	594717,76	166	287910,84	591651,85	235	290203,92	592198,48
29	283933,99	598206,89	98	286208,84	594703,85	167	287922,86	591665,27	236	290223,07	592184,56
30	283910,24	598141,43	99	286189,18	594688,96	168	287985,29	591715,29	237	290242,24	592176,56
31	283869,87	598043,87	100	286188,75	594652,87	169	288219,79	591880,53	238	290280,07	592174,58
32	283861,10	598020,00	101	286188,71	594649,23	170	288529,73	591599,10	239	290296,33	592175,00
33	283854,23	597996,71	102	286218,17	594644,42	171	288574,34	591684,07	240	290318,40	592176,57
34	283844,12	597981,96	103	286288,74	594607,60	172	288598,51	591733,28	241	290335,90	592180,62
35	283823,63	597965,43	104	286282,01	594556,61	173	288695,03	591888,78	242	290355,26	592186,47
36	283826,36	597960,10	105	286239,82	594556,92	174	288741,99	591962,92	243	290379,71	592190,85
37	283842,50	597971,79	106	286236,90	594511,55	175	288762,25	591982,09	244	290392,65	592192,49
38	283852,92	597980,49	107	286215,69	594516,48	176	288781,71	592079,16	245	290406,11	592193,07
39	283859,60	597971,82	108	286210,80	594496,45	177	288808,37	592116,60	246	290415,52	592192,40
40	283911,37	597909,95	109	286205,41	594474,56	178	288835,31	592080,52	247	290444,58	592189,44
41	284070,94	597719,10	110	286200,78	594454,39	179	288871,90	592044,24	248	290475,70	592191,69
42	284108,82	597683,08	111	286195,98	594433,63	180	288912,44	591984,40	249	290506,67	592196,45
43	284221,51	597596,07	112	286190,63	594411,13	181	288942,31	591959,74	250	290510,30	592198,16
44	284228,43	597598,11	113	286109,90	594428,61	182	288988,98	591924,82	251	290523,69	592205,39
45	284277,69	597623,47	114	286061,79	594410,65	183	288992,18	591894,11	252	290528,55	592213,09
46	284389,39	597695,99	115	286029,56	594403,63	184	289010,05	591878,01	253	290550,17	592245,97
47	284967,19	596547,41	116	286031,25	594392,68	185	289160,84	591871,99	254	290553,96	592250,47
48	284971,69	596538,48	117	286030,19	594358,68	186	289170,47	591868,63	255	290558,29	592253,78
49	285163,95	596628,15	118	286029,61	594298,48	187	289521,03	591748,57	256	290588,07	592269,09
50	285190,90	596586,06	119	286033,17	594173,61	188	289538,97	591750,53	257	290621,71	592290,08
51	285244,09	596502,99	120	286033,23	594166,78	189	289526,46	591754,53	258	290628,76	592294,70
52	285156,60	596077,84	121	286035,95	594022,69	190	289573,17	591800,06	259	290635,11	592281,70
53	285612,64	596131,28	122	286037,82	593978,00	191	289608,67	591808,55	260	290643,03	592270,33
54	285862,26	596265,10	123	286118,91	593962,77	192	289651,27	592396,20	261	290649,86	592255,05
55	285867,48	596268,30	124	286129,35	593866,43	193	289652,38	592406,27	262	290654,96	592234,36
56	286131,37	595835,25	125	286226,23	593894,06	194	289656,95	592456,76	263	290666,71	592220,13
57	286224,03	595724,35	126	286231,14	593895,47	195	289681,58	592810,04	264	290680,00	592209,64
58	286269,73	595668,90	127	286232,56	593890,38	196	289698,17	592835,96	265	290699,82	592194,66
59	286303,25	595628,21	128	286233,40	593887,59	197	289883,02	593088,35	266	290709,67	592185,98
60	286388,58	595533,96	129	286294,25	593902,40	198	289857,88	593209,13	267	290718,82	592170,27
61	286424,15	595490,92	130	286439,44	593885,49	199	289795,71	593337,15	268	290726,29	592153,47
62	286445,15	595446,89	131	286514,66	593874,76	200	289741,97	593398,43	269	290727,47	592134,96
63	286476,04	595365,08	132	286524,11	593858,78	201	289710,59	593423,38	270	290725,91	592114,98
64	286341,04	595357,21	133	286607,79	593815,36	202	289716,53	593429,91	271	290736,59	592092,09
65	286209,95	595350,06	134	286696,22	593848,31	203	289803,02	593353,40	272	290738,66	592078,99
66	286157,67	595331,07	135	286702,71	593851,51	204	289952,86	593211,76	273	290735,54	592065,44
67			136	286701,52	593855,12	205	290076,53	593090,90	274	290730,28	592042,70
68			137			206			275		

276	290721,85	592023,99	365	291767,89	590369,21	454	300890,01	592276,67	543	304152,47	596480,59
277	290716,06	592007,48	366	291831,17	590308,62	455	300937,54	592434,81	544	304150,58	596488,73
278	290714,66	591992,95	367	291870,07	590282,90	456	300839,57	592462,57	545	304152,02	596499,30
279	290719,45	591981,03	368	291912,17	590248,49	457	300572,92	592538,91	546	304157,40	596512,25
280	290728,19	591984,37	369	291929,85	590233,11	458	300787,22	593268,58	547	304271,28	596592,78
281	290749,21	592009,03	370	291983,30	590179,10	459	300695,65	593293,22	548	304286,69	596602,10
282	290762,84	592028,34	371	291989,53	590172,64	460	300698,86	593452,33	549	304318,94	596633,00
283	290770,37	592044,30	372	292048,14	590081,43	461	300693,10	593487,22	550	304337,38	596644,63
284	290781,73	592054,88	373	292058,29	590068,75	462	300657,89	593589,08	551	304329,11	596659,11
285	290791,95	592068,77	374	292236,62	589877,17	463	300591,63	593760,40	552	304345,53	596681,20
286	290804,24	592074,72	375	292249,01	589861,48	464	300693,10	594021,96	553	304382,39	596697,32
287	290819,50	592080,96	376	292337,78	589764,81	465	300447,38	594141,71	554	304400,05	596694,90
288	290841,52	592086,81	377	292808,36	589254,92	466	300412,12	594237,13	555	304474,61	596720,59
289	290855,50	592088,55	378	292950,60	589100,91	467	300366,14	594354,93	556	304504,89	596745,16
290	290869,33	592087,77	379	293009,45	589039,05	468	300369,51	594355,39	557	304560,08	596751,55
291	290883,39	592085,95	380	293048,01	588995,69	469	300356,52	594495,66	558	304574,38	596748,65
292	290899,71	592082,08	381	293141,66	588892,33	470	300327,89	594842,21	559	304623,96	596703,10
293	290930,28	592071,96	382	293204,03	588822,56	471	300516,78	595055,42	560	304660,66	596689,15
294	290953,03	592064,49	383	293231,05	588781,26	472	300656,48	595215,89	561	304689,17	596664,81
295	290972,24	592051,61	384	293270,36	588713,00	473	300684,49	595246,86	562	304698,24	596639,13
296	290992,57	592037,77	385	293271,56	588710,85	474	300688,19	595250,94	563	304711,39	596617,10
297	291006,57	592024,15	386	293324,19	588646,23	475	300853,67	595433,19	564	304758,29	596602,66
298	291021,08	592025,74	387	293448,12	588496,58	476	300990,66	595589,22	565	304773,99	596575,34
299	291026,18	592014,76	388	293513,53	588424,75	477	300994,99	595594,15	566	304776,74	596494,41
300	291045,08	591967,36	389	293518,36	588419,73	478	301128,53	595746,26	567	304779,24	596491,16
301	291061,27	591925,96	390	293580,69	588351,56	479	301132,55	595750,84	568	304812,68	596441,35
302	291079,96	591884,29	391	293650,23	588272,67	480	301134,08	595750,96	569	304848,82	596409,52
303	291097,21	591837,99	392	293673,88	588248,55	481	301346,39	595767,16	570	304872,72	596383,51
304	291109,15	591802,37	393	293701,91	588216,44	482	301379,63	595769,60	571	304894,41	596383,09
305	291119,62	591753,13	394	293785,37	588129,17	483	301384,03	595769,93	572	304944,63	596372,39
306	291126,77	591707,87	395	293806,58	588106,16	484	301389,61	595770,30	573	305002,17	596389,03
307	291133,82	591664,97	396	293825,72	588085,20	485	301501,86	595779,01	574	305019,47	596400,94
308	291136,03	591655,35	397	293836,20	588069,54	486	301653,97	595789,73	575	305061,90	596418,19
309	291129,02	591622,39	398	293843,55	588057,98	487	301752,93	595796,49	576	305092,36	596422,72
310	291125,32	591609,01	399	293994,53	587749,20	488	301757,12	595796,78	577	305092,19	596416,51
311	291123,44	591601,88	400	294065,56	587603,69	489	301840,77	595802,97	578	304986,03	596040,87
312	291089,95	591520,25	401	293991,92	587366,67	490	301957,70	595811,37	579	304818,59	595465,55
313	291074,29	591485,00	402	293784,73	586658,59	491	302134,07	595824,90	580	304822,97	595464,18
314	291068,61	591476,34	403	294021,47	586583,86	492	302164,12	595827,26	581	304632,31	594839,76
315	291052,40	591465,20	404	294346,25	586491,52	493	302167,54	595827,54	582	304374,98	594016,30
316	291038,17	591459,86	405	294366,51	586483,50	494	302246,10	595833,72	583	304152,79	593298,00
317	291023,07	591456,32	406	294456,10	586458,97	495	302249,98	595834,03	584	303794,42	593407,88
318	291021,37	591446,22	407	294883,12	586339,59	496	302362,49	595842,17	585	303572,00	592691,59
319	291025,24	591435,82	408	295234,36	586233,38	497	302366,44	595842,46	586	303566,98	592692,77
320	291043,12	591439,81	409	295546,67	586142,79	498	302452,99	595848,73	587	303580,99	592750,02
321	291057,33	591445,65	410	295558,39	586139,96	499	302515,22	595853,95	588	303214,01	592802,70
322	291068,26	591453,75	411	295609,38	586125,08	500	302555,47	595857,00	589	302994,37	592086,83
323	291087,68	591468,61	412	295957,93	586025,03	501	302796,75	595875,23	590	302652,66	592191,34
324	291092,88	591485,61	413	296325,72	585921,30	502	302831,82	595948,63	591	302522,26	591769,46
325	291103,93	591514,27	414	296685,93	585814,44	503	302862,76	595993,61	592	302430,62	591472,13
326	291123,11	591565,63	415	296891,99	586538,07	504	302926,45	595999,67	593	302285,36	591004,30
327	291130,93	591587,38	416	297100,46	587265,71	505	302925,04	596030,87	594	302223,96	591027,71
328	291139,26	591570,61	417	297309,58	587988,91	506	302926,37	596038,26	595	302209,43	591030,90
329	291143,27	591512,97	418	297544,89	588284,32	507	302931,42	596070,23	596	302085,17	591058,10
330	291158,77	591494,54	419	297625,93	588392,12	508	302980,70	596119,72	597	301959,59	590578,00
331	291180,35	591468,69	420	297777,64	588587,25	509	303082,81	596161,84	598	301754,48	589837,12
332	291185,75	591462,19	421	297791,39	588578,61	510	303098,29	596161,15	599	301676,49	589896,68
333	291189,98	591453,68	422	297853,25	588524,48	511	303127,56	596187,58	600	301646,44	589991,17
334	291196,46	591440,04	423	297857,48	588521,31	512	303136,40	596239,03	601	301641,04	589989,67
335	291219,06	591424,36	424	297869,53	588511,90	513	303227,43	596320,83	602	301604,32	590014,99
336	291202,67	591368,85	425	298003,23	588431,46	514	303278,24	596314,48	603	301578,33	590025,41
337	291206,85	591368,35	426	298078,27	588408,53	515	303370,48	596288,09	604	301574,97	590026,77
338	291220,20	591358,10	427	298151,40	588401,47	516	303405,03	596318,88	605	301568,06	590029,54
339	291263,02	591393,48	428	298199,78	588394,14	517	303500,82	596426,13	606	301552,44	589976,60
340	291273,34	591390,87	429	298204,82	588393,41	518	303509,30	596425,77	607	301546,41	589910,05
341	291294,90	591371,73	430	298347,09	588892,38	519	303513,83	596419,60	608	301506,29	589823,01
342	291300,59	591351,83	431	298447,56	589233,89	520	303535,82	596409,32	609	301457,43	589742,64
343	291265,31	591306,48	432	298448,89	589238,57	521	303551,14	596407,33	610	301441,62	589701,32
344	291203,94	591259,86	433	298561,28	589623,51	522	303583,71	596432,05	611	301386,81	589659,67
345	291196,26	591258,39	434	298629,53	589858,66	523	303630,08	596434,56	612	301373,14	589631,98
346	291198,96	591241,63	435	298656,64	589956,25	524	303654,08	596417,19	613	301368,06	589601,41
347	291207,68	591206,51	436	298740,34	590247,51	525	303677,22	596451,09	614	301338,58	589569,55
348	291217,68	591181,33	437	298813,32	590335,60	526	303721,17	596482,50	615	301346,11	589548,52
349	291228,30	591168,47	438	298865,65	590380,49	527	303759,97	596499,26	616	301329,65	589518,82
350	291249,59	591147,27	439	298955,37	590432,53	528	303781,76	596498,08	617	301292,42	589491,74
351	291260,44	591131,17	440	299015,73	590460,50	529	303801,41	596487,85	618	301275,69	589482,27
352	291288,09	591077,40	441	299044,70	590481,76	530	303830,53	596477,75	619	301270,66	589432,13
353	291312,86	591023,63	442	299082,87	590527,62	531	303884,93	596441,51	620	301240,60	589343,18
354	291338,03	590968,06	443	299108,38	590549,67	532	303910,14	596440,42	621	301238,27	589264,35
355	291433,25	590744,64	444	299179,75	590590,30	533	303944,69	596419,22	622	301219,33	589219,84
356	291473,60	590639,47	445	299310,97	590671,66	534	303970,32	596435,29	623	300827,22	589335,91
357	291494,41	590594,26	446	299504,92	590784,17	535	303992,04	596431,82	624	300621,83	588609,36
358	291505,62	590580,55	447	299675,86	590886,44	536	304000,23	596424,55	625	300414,2	

632	300107,26	585023,09	721	297513,92	580091,06	810	295796,38	576910,73	899	293473,22	583342,21
633	300134,82	585019,85	722	297521,79	579740,17	811	295799,71	576886,00	900	293455,31	583393,78
634	300199,98	585034,70	723	297476,63	579650,66	812	295789,01	576861,19	901	293451,06	583436,33
635	300279,12	585022,12	724	297430,13	579561,22	813	295779,43	576823,61	902	293449,81	583449,67
636	300295,79	585011,78	725	297419,68	579544,05	814	295772,89	576819,06	903	293503,18	583457,84
637	300302,66	584967,29	726	297325,56	579456,22	815	295757,41	576808,31	904	293534,53	583499,54
638	300320,19	584951,37	727	297291,56	579377,34	816	295723,39	576810,93	905	293505,48	583506,39
639	300345,53	584943,31	728	297291,68	579359,24	817	295713,05	576813,17	906	293539,88	583562,62
640	300360,34	584938,60	729	297288,28	579325,18	818	295689,75	576846,13	907	293514,18	583592,02
641	300357,56	584929,56	730	297303,26	579251,45	819	295686,75	576846,10	908	293506,78	583611,38
642	300348,44	584897,44	731	297295,16	579254,10	820	295655,32	576876,55	909	293512,12	583644,96
643	300387,21	584832,58	732	297328,78	579136,22	821	295603,29	576909,02	910	293524,55	583678,55
644	300453,62	584743,64	733	297373,34	579126,86	822	295517,73	576905,68	911	293550,05	583700,61
645	300447,13	584600,27	734	297400,56	579109,00	823	295465,14	576899,58	912	293589,18	583721,05
646	300444,83	584589,60	735	297411,57	579095,26	824	295459,55	576899,21	913	293670,31	583725,96
647	300409,96	584419,09	736	297432,37	579052,58	825	295455,50	576916,24	914	293677,78	583766,55
648	300024,82	584348,43	737	297431,81	579027,56	826	295454,04	576922,37	915	293637,58	583771,87
649	300014,50	584345,29	738	297428,95	579010,80	827	295452,09	576930,59	916	293530,00	583787,66
650	299995,18	584341,86	739	297422,89	578986,74	828	295465,91	576935,30	917	293496,08	583804,34
651	299582,28	584268,42	740	297414,47	578918,12	829	295458,91	577003,19	918	293501,73	583826,10
652	299616,80	584095,76	741	297414,17	578912,85	830	295457,47	577017,10	919	293444,62	583905,86
653	299617,57	584090,50	742	297388,67	578826,06	831	295453,90	577056,39	920	293361,24	583925,81
654	299649,13	583949,24	743	297389,08	578724,00	832	295455,88	577048,89	921	293313,03	583962,69
655	299664,21	583878,39	744	297384,29	578707,30	833	295384,87	577036,39	922	293303,25	583971,61
656	299678,78	583806,96	745	297379,20	578693,85	834	295339,88	577028,86	923	293282,75	583972,51
657	299703,33	583696,52	746	297342,16	578606,55	835	295310,32	577012,05	924	293289,98	584020,42
658	299704,60	583690,28	747	297331,98	578587,85	836	295298,71	576987,02	925	293284,43	584103,45
659	299276,98	583615,30	748	297337,69	578521,24	837	295298,22	576972,19	926	293259,63	584132,11
660	299307,46	583465,49	749	297325,68	578464,53	838	295299,63	576953,03	927	293254,72	584148,20
661	299320,80	583391,09	750	297326,81	578430,77	839	295278,41	576927,75	928	293260,58	584147,87
662	299342,61	583285,75	751	297353,60	578366,55	840	295235,69	576918,68	929	293270,61	584150,21
663	299399,91	583033,13	752	297498,70	578159,44	841	295218,14	576917,22	930	293288,41	584159,00
664	299401,52	583027,54	753	297602,23	578013,37	842	295225,87	576898,77	931	293285,77	584164,38
665	299203,21	582992,93	754	297696,05	577874,09	843	295238,66	576868,31	932	293272,81	584157,90
666	299050,21	582966,16	755	297704,59	577841,16	844	295199,05	576854,93	933	293262,92	584156,66
667	299045,91	582965,34	756	297709,07	577822,72	845	295189,31	576852,22	934	293251,67	584156,66
668	299053,99	582891,23	757	297711,96	577809,92	846	295050,85	576811,50	935	293212,25	584167,93
669	299089,82	582724,19	758	297744,90	577711,64	847	294743,55	576725,34	936	293135,37	584190,96
670	299114,73	582586,19	759	297750,88	577692,13	848	294646,72	576698,38	937	293113,90	584198,59
671	299169,55	582312,74	760	297752,82	577680,66	849	294643,81	576697,55	938	293083,40	584213,59
672	298778,91	582219,49	761	297766,77	577593,81	850	294607,94	576838,58	939	293063,10	584224,48
673	298766,94	582217,83	762	297766,49	577585,18	851	294513,69	577212,22	940	293043,96	584234,31
674	298804,56	582089,70	763	297750,69	577522,00	852	294451,40	577413,90	941	293036,43	584238,29
675	298811,09	582053,90	764	297723,85	577311,29	853	294418,78	577544,62	942	293021,28	584243,36
676	298841,88	582022,16	765	297713,88	577223,69	854	294414,93	577557,44	943	293009,99	584240,44
677	298865,95	581991,01	766	297713,12	577209,38	855	294346,48	577817,47	944	292912,41	584212,04
678	298884,41	581971,90	767	297710,37	577200,94	856	294254,45	578137,33	945	292738,54	584811,09
679	298912,91	581949,59	768	297734,01	577189,47	857	294251,39	578145,99	946	292525,36	584530,50
680	298932,78	581882,44	769	297790,76	577172,88	858	294213,33	578259,15	947	292335,47	585478,08
681	298942,36	581848,76	770	297792,33	577139,81	859	294213,58	578282,68	948	292323,68	585474,29
682	298981,95	581781,30	771	297737,92	577096,46	860	294226,96	578299,73	949	292160,63	584282,27
683	299022,95	581706,39	772	297723,39	577086,01	861	294229,45	578302,71	950	291806,52	585327,66
684	299075,29	581677,95	773	297570,71	577049,15	862	294223,84	578324,48	951	291448,04	585223,76
685	299111,93	581635,83	774	297536,92	577023,60	863	294217,59	578330,31	952	291649,75	584502,00
686	299115,33	581619,84	775	297495,78	576991,32	864	294207,53	578330,99	953	292016,97	584605,31
687	299103,52	581569,48	776	297471,13	576980,58	865	294193,61	578332,90	954	292031,25	584550,29
688	299099,06	581557,00	777	297457,15	576982,39	866	294149,15	578478,05	955	292068,67	584543,35
689	299072,79	581528,41	778	297411,09	576990,20	867	294091,65	578685,90	956	292088,63	584536,64
690	299059,02	581506,05	779	297365,59	576988,18	868	294088,85	578694,62	957	292129,23	584530,18
691	299058,33	581491,27	780	297311,95	576980,90	869	294035,46	578885,04	958	292145,69	584523,35
692	299063,19	581459,08	781	297225,96	576982,08	870	293670,10	578780,11	959	292189,68	584503,23
693	299061,14	581424,61	782	297146,70	576970,28	871	293635,55	578903,90	960	292194,25	584496,89
694	299065,16	581382,03	783	297116,91	576965,95	872	293631,32	578912,82	961	292211,56	584491,61
695	299059,29	581358,06	784	297081,07	576978,69	873	293468,92	579509,94	962	292282,70	584456,34
696	299053,34	581341,24	785	297063,97	576981,98	874	293264,88	580235,61	963	292291,62	584441,26
697	299049,22	581330,94	786	296994,15	576985,24	875	293057,49	580972,21	964	292296,31	584409,84
698	299019,88	581290,65	787	296825,74	577010,73	876	293056,20	580976,70	965	292287,26	584400,05
699	298951,76	581195,55	788	296795,66	577017,73	877	292846,46	581699,79	966	292266,58	584395,00
700	298919,56	581151,23	789	296763,78	577024,08	878	292818,86	581810,90	967	292254,87	584397,07
701	298891,18	581125,71	790	296739,50	577029,42	879	292776,58	581965,14	968	292242,48	584398,48
702	298867,86	581102,50	791	296634,86	577058,48	880	292721,99	582140,82	969	292219,38	584411,68
703	298843,64	581083,37	792	296621,97	577055,39	881	292643,41	582423,89	970	292196,32	584416,12
704	298707,99	580928,49	793	296621,61	577047,59	882	292941,89	582506,72	971	292182,01	584420,29
705	298578,67	580774,47	794	296597,92	577036,34	883	292951,54	582509,75	972	292158,58	584424,08
706	298409,22	580572,88	795	296560,89	577021,43	884	293003,46	582524,10	973	292116,28	584425,79
707	298379,18	580513,82	796	296513,43	577016,11	885	292924,61	582804,70	974	292094,72	584434,57
708	298361,38	580472,94	797	296480,50	577007,26	886	292952,21	582810,90	975	292063,31	584440,97
709	298351,91	580443,56	798	296447,65	576995,16	887	293012,65	582843,07	976	292027,36	583883,17
710	298344,33	580415,36	799	296333,57	576933,02	888	293111,94	582875,38	977	292034,34	583828,54
711	298338,46	580381,56	800	296220,46	576891,50	889	293155,00	582890,82	978	291856,06	583777,30
712	298335,89	580333,47	801	296130,15	576833,13	890	293223,51	582912,44	979	291668,43	583723,07
713	298217,66	580311,91	802	296023,30	576764,59	891	293277,19	582931,79	980	291502,76	583675,99
714	298201,87	580371,12	803	295926,55	576879,84	892	293287,00	582934,47	981	291340,6	

988	290607,68	584079,95	1077	288026,22	590836,41	1166	285155,99	595695,01	1255	283928,95	597675,21
989	290417,07	584147,98	1078	287844,66	590967,13	1167	285154,17	595721,64	1256	283929,04	597696,09
990	290402,52	584154,02	1079	287649,66	591132,93	1168	285146,76	595747,47	1257	283927,90	597718,92
991	290267,75	584209,95	1080	287556,81	591210,65	1169	285136,06	595769,53	1258	283918,58	597724,51
992	290155,80	584254,24	1081	287375,02	591357,02	1170	285124,26	595783,90	1259	283914,43	597736,26
993	290151,72	584255,85	1082	287194,93	591502,84	1171	285105,28	595792,49	1260	283888,95	597780,36
994	289963,63	584333,55	1083	287119,54	591571,59	1172	285082,55	595793,31	1261	283890,31	597797,47
995	289926,82	584349,68	1084	287072,26	591604,85	1173	285038,85	595770,99	1262	283875,77	597823,77
996	289909,15	584359,06	1085	287065,89	591608,68	1174	284978,58	595760,15	1263	283874,44	597838,86
997	289709,09	584470,51	1086	286985,46	591711,74	1175	284936,05	595802,34	1264	283853,75	597875,19
998	289387,95	584648,03	1087	286692,34	592115,35	1176	284915,70	595801,57	1265	283839,07	597895,18
999	289347,42	584670,44	1088	286312,63	592636,31	1177	284907,94	595801,31	1266	283834,88	597908,65
1000	289336,17	584676,64	1089	286112,61	592909,69	1178	284889,98	595806,19	1267	283826,81	597923,34
1001	289327,14	584772,57	1090	285940,64	593142,37	1179	284880,22	595824,28	1268	283815,30	597946,09
1002	289327,37	584803,31	1091	285938,73	593145,73	1180	284840,99	595817,36	1269	283812,96	597950,75
1003	289331,98	584816,14	1092	285727,87	593442,47	1181	284834,29	595855,84	1270	283809,26	597955,82
1004	289375,47	584883,35	1093	285661,09	593531,99	1182	284763,45	595858,33	1271	283804,97	597960,97
1005	289434,10	584982,26	1094	285638,77	593568,76	1183	284748,68	595859,16	1272	283784,80	597985,21
1006	289520,17	585154,53	1095	285633,13	593594,52	1184	284737,60	595865,88	1273	283762,75	598006,84
1007	289507,08	585204,86	1096	285625,09	593678,52	1185	284708,20	595854,13	1274	283745,39	598026,59
1008	289442,06	585441,51	1097	285591,25	593995,34	1186	284687,44	595909,85	1275	283743,13	598031,49
1009	289358,20	585766,87	1098	285622,65	594080,37	1187	284675,37	595965,19	1276	283713,28	598084,44
1010	289237,11	586188,14	1099	285745,99	594367,40	1188	284646,27	596073,38	1277	283675,40	598135,93
1011	289234,74	586195,79	1100	285934,41	594814,85	1189	284636,31	596095,15	1278	283646,68	598169,06
1012	289232,30	586204,48	1101	285947,32	594780,20	1190	284623,18	596121,08	1279	283615,63	598200,41
1013	289127,15	586578,33	1102	285969,79	594766,68	1191	284591,63	596161,98	1280	283597,20	598212,27
1014	289043,67	586879,98	1103	285995,48	594756,85	1192	284565,12	596191,15	1281	283549,26	598249,03
1015	289040,34	586905,45	1104	286024,86	594762,73	1193	284528,73	596241,37	1282	283516,80	598272,06
1016	289041,76	586912,67	1105	286050,66	594766,45	1194	284488,17	596306,96	1283	283496,73	598280,56
1017	289095,72	587274,56	1106	286068,10	594759,03	1195	284456,77	596346,22	1284	283476,58	598293,64
1018	289168,60	587751,96	1107	286099,59	594737,48	1196	284450,96	596358,58	1285	283440,26	598276,99
1019	289177,85	587813,47	1108	286111,91	594734,63	1197	284378,72	596445,76	1286	283428,20	598269,40
1020	289206,92	588000,71	1109	286120,50	594738,03	1198	284346,70	596493,19	1287	283411,22	598248,25
1021	289215,47	588034,89	1110	286141,78	594745,44	1199	284314,31	596531,48	1288	283379,95	598226,02
1022	289224,05	588232,31	1111	286163,15	594765,96	1200	284267,18	596590,29	1289	283368,59	598228,00
1023	289237,18	588378,16	1112	286185,01	594783,68	1201	284245,09	596610,31	1290	283352,52	598211,72
1024	289253,51	588576,38	1113	286181,71	594805,37	1202	284201,02	596667,53	1291	283359,27	598202,96
1025	289280,35	588935,65	1114	286172,60	594831,06	1203	284173,53	596713,64	1292	283346,97	598195,79
1026	289282,70	588966,34	1115	286171,07	594849,86	1204	284128,78	596773,81	1293	283285,67	598155,25
1027	289279,06	588990,11	1116	286156,19	594850,20	1205	284115,68	596777,73	1294	283242,92	598130,76
1028	289273,39	589018,45	1117	286158,58	594886,29	1206	284086,40	596803,70	1295	283217,86	598117,80
1029	289264,20	589068,89	1118	286159,20	594895,70	1207	283990,24	596917,23	1296	283201,52	598109,35
1030	289239,33	589167,61	1119	286228,88	594892,72	1208	283908,23	597036,54	1297	283198,09	598120,33
1031	289235,77	589196,16	1120	286228,30	594911,15	1209	283918,23	597038,70	1298	283170,43	598109,60
1032	289204,86	589328,83	1121	286168,53	594969,57	1210	284213,03	597102,31	1299	283175,65	598092,89
1033	289163,46	589506,26	1122	286139,69	594996,35	1211	284295,37	597117,17	1300	283137,73	598079,47
1034	289155,07	589547,23	1123	286119,40	595018,14	1212	284307,05	597126,92	1301	283129,56	598080,79
1035	289143,09	589591,65	1124	286103,99	595057,14	1213	284321,56	597146,99	1302	283127,24	598088,24
1036	289111,73	589724,30	1125	286090,01	595069,47	1214	284331,34	597173,48	1303	283078,47	598071,64
1037	289112,30	589731,70	1126	286066,23	595101,79	1215	284327,86	597187,86	1304	283030,44	598057,05
1038	289100,45	589771,56	1127	286059,95	595113,46	1216	284336,09	597200,78	1305	283019,53	598045,37
1039	289098,31	589778,75	1128	286050,52	595154,50	1217	284331,97	597218,15	1306	282971,77	598043,02
1040	289090,93	589823,85	1129	286040,56	595171,20	1218	284318,40	597238,72	1307	282922,87	598034,58
1041	289089,65	589831,69	1130	286016,06	595190,06	1219	284281,11	597242,15	1308	282827,94	598020,60
1042	289090,14	589848,16	1131	285974,18	595191,32	1220	284249,52	597237,22	1309	282733,04	598006,22
1043	289088,44	589858,72	1132	285944,18	595197,31	1221	284209,17	597248,32	1310	282638,03	597991,98
1044	289090,93	589875,63	1133	285916,18	595215,86	1222	284195,56	597253,90	1311	282625,12	597977,58
1045	289100,13	589891,00	1134	285889,13	595221,47	1223	284181,71	597269,39	1312	282540,22	597997,64
1046	289102,96	589893,44	1135	285853,98	595214,48	1224	284169,45	597299,27	1313	282528,16	598052,83
1047	289118,48	589905,46	1136	285804,71	595195,21	1225	284167,51	597307,67	1314	282516,69	598014,74
1048	289115,70	589928,67	1137	285731,52	595215,82	1226	284164,75	597315,59	1315	282501,70	598251,94
1049	289087,59	589932,59	1138	285718,57	595212,08	1227	284146,16	597332,70	1316	282560,50	598293,59
1050	289074,96	589936,52	1139	285655,33	595232,14	1228	284138,03	597335,55	1317	282590,25	598318,05
1051	289065,75	589942,93	1140	285646,06	595238,85	1229	284132,49	597341,75	1318	282615,93	598348,87
1052	289053,55	589957,21	1141	285633,72	595239,54	1230	284127,81	597344,43	1319	282624,92	598388,89
1053	289043,43	589969,90	1142	285601,44	595261,64	1231	284105,16	597355,87	1320	282635,36	598404,03
1054	289039,50	589977,61	1143	285578,32	595280,88	1232	284092,82	597369,68	1321	282646,49	598433,52
1055	289026,15	589999,97	1144	285532,39	595300,78	1233	284085,03	597397,96	1322	282647,32	598479,85
1056	289024,48	590002,71	1145	285503,92	595323,25	1234	284090,65	597407,55	1323	282667,53	598517,61
1057	289012,56	590021,79	1146	285479,32	595332,41	1235	284089,03	597417,01	1324	282690,95	598540,81
1058	288998,64	590044,46	1147	285462,66	595325,56	1236	284088,59	597432,83	1325	282730,63	598604,73
1059	288976,06	590081,75	1148	285417,01	595325,28	1237	284082,18	597452,19	1326	282741,62	598604,05
1060	288973,53	590086,07	1149	285373,88	595340,70	1238	284052,53	597482,23	1327	282801,79	598587,47
1061	288962,21	590105,51	1150	285361,03	595352,02	1239	284042,74	597493,76	1328	282825,23	598585,64
1062	288954,42	590120,99	1151	285361,65	595359,29	1240	284036,32	597498,67	1329	282850,80	598608,44
1063	288950,02	590126,50	1152	285348,72	595385,00	1241	284029,19	597519,41	1330	282883,11	598625,52
1064	288934,90	590147,67	1153	285332,29	595399,63	1242	284024,17	597520,76	1331	282935,87	598633,30
1065	288921,14	590168,54	1154	285313,09	595424,14	1243	284017,53	597531,31	1332	283004,87	598631,75
1066	288922,08	590169,64	1155	285299,04	595451,16	1244	284014,54	597530,41	1333	283028,42	598696,15
1067	288863,78	590215,28	1156	285258,93	595493,02	1245	284008,06	597539,07	1334	283104,28	598628,06
1068	288843,98	590230,15	1157	285246,07	595535,97	1246	283999,18	597538,23	133		

1344	283561,16	598724,63	1348	283711,33	598832,18	1352	283813,53	598997,73	1356	283836,71	598948,90
1345	283608,96	598772,28	1349	283776,98	598935,18	1353	283824,90	599001,19	1357	283853,24	598808,88
1346	283629,14	598785,27	1350	283787,10	598950,79	1354	283830,14	598993,20	1358	283741,34	598767,70
1347	283687,08	598813,85	1351	283808,09	598983,18	1355	283835,39	598956,81	1359	283749,81	598745,73

1.2. Kompleks Rogoźnica:

Lp.	x	y	3	296612,58	588282,62	6	296325,67	588397,62	9	296467,37	588396,32
1	296660,03	588448,01	4	296591,34	588208,59	7	296349,33	588435,91			
2	296635,37	588362,06	5	296449,44	588362,63	8	296469,78	588407,21			

1.3. Kompleks Międzybórz:

Lp.	x	y	3	290617,85	592311,14	6	290623,38	592363,50	9	290654,86	592373,30
1	290692,61	592343,96	4	290603,49	592341,46	7	290610,61	592380,03			
2	290624,82	592300,83	5	290630,79	592356,71	8	290623,84	592397,01			

1.4. Kompleks Przy Oczyszczalni:

Lp.	x	y	8	283403,48	598756,70	16	283276,13	598911,74	24	283478,07	598884,81
1	283584,95	598949,51	9	283308,40	598703,38	17	283308,23	598900,58	25	283486,86	598916,71
2	283586,80	598913,11	10	283296,27	598696,53	18	283343,26	598846,07	26	283494,47	598921,02
3	283520,10	598888,04	11	283250,25	598778,42	19	283377,37	598843,73	27	283514,27	598932,89
4	283441,54	598839,92	12	283222,74	598827,37	20	283380,92	598842,51	28	283529,21	598941,24
5	283382,93	598834,56	13	283183,92	598895,66	21	283393,74	598848,33	29	283557,78	598939,56
6	283396,44	598781,08	14	283225,45	598919,94	22	283436,87	598850,60	30	283570,91	598946,75
7	283399,78	598769,48	15	283265,24	598926,11	23	283450,53	598865,78			

1.5. Kompleks Dyrekcyjny:

Lp.	x	y	7	282472,02	599060,40	14	282381,24	599111,18	21	282480,84	599222,78
1	282621,59	599155,52	8	282457,13	599079,62	15	282387,38	599127,50	22	282566,47	599209,84
2	282588,58	599124,10	9	282408,25	599034,25	16	282385,92	599139,98	23	282571,46	599207,95
3	282564,76	599150,21	10	282389,97	599065,65	17	282368,10	599151,78	24	282621,59	599155,52
4	282520,22	599111,02	11	282394,90	599065,39	18	282367,12	599152,77			
5	282532,27	599099,38	12	282397,12	599078,95	19	282373,68	599155,67			
6	282509,56	599084,70	13	282385,37	599094,18	20	282477,67	599201,87			

1.6. Kompleks Nadjeziorny:

Lp.	x	y	4	283699,10	599145,21	8	283719,85	599244,45	12	283740,73	599122,90
1	283740,73	599122,90	5	283699,22	599157,71	9	283750,56	599217,77			
2	283693,57	599094,98	6	283697,38	599167,86	10	283738,56	599189,37			
3	283694,79	599124,10	7	283689,34	599200,89	11	283742,87	599143,69			

1.7. Siedziba obwodu ochronnego Knieja:

Lp.	x	y	3	283152,14	599400,79	6	283135,62	599447,75	9	283189,74	599381,25
1	283189,74	599381,25	4	283136,82	599417,93	7	283150,96	599430,61			
2	283176,88	599365,90	5	283121,49	599435,07	8	283166,29	599413,47			

1.8. Kompleks Czerwony Dom:

Lp	x	y	9	284008,75	599613,15	18	283966,93	599684,74	27	283966,05	599719,54
1	284008,81	599710,38	10	284007,20	599617,57	19	283962,44	599688,11	28	283969,61	599724,11
2	284013,42	599688,84	11	284003,93	599629,08	20	283960,54	599689,58	29	283982,87	599734,45
3	284018,10	599684,80	12	284002,86	599632,41	21	283958,10	599688,53	30	284002,30	599735,55
4	284019,72	599676,64	13	284000,96	599638,31	22	283951,29	599696,95	31	284003,44	599722,66
5	284022,87	599668,58	14	283996,24	599650,04	23	283953,22	599699,65	32	284008,81	599710,38
6	284027,18	599663,56	15	283991,33	599658,36	24	283960,03	599708,40			
7	284030,35	599651,46	16	283985,61	599666,02	25	283964,84	599714,62			
8	284023,01	599634,50	17	283976,59	599675,86	26	283967,72	599718,33			

2. Granice obszaru Natura 2000 Uroczyska Puszczy Drawskiej PLH320046 w części pokrywającej się z granicami Parku opisują następujące kompleksy (zawierające się w konturach, których wierzchołki stanowią pary współrzędnych x, y)⁷⁾:

2.1. Kompleks główny:

Lp	x	y	13	283861,10	598020,00	26	283848,79	597965,71	39	284383,26	597683,70
1	290692,61	592343,96	14	283860,99	598019,60	27	283913,75	597888,17	40	284385,53	597678,93
2	290624,82	592300,83	15	283860,25	598018,15	28	283966,52	597825,07	41	284394,25	597661,69
3	290617,85	592311,14	16	283849,77	597997,59	29	283983,41	597806,49	42	284445,30	597562,22
4	290603,49	592341,46	17	283840,27	597978,85	30	284099,72	597668,69	43	284598,59	597264,83
5	290630,79	592356,71	18	283823,63	597965,43	31	284099,72	597668,69	44	284638,47	597187,26
6	290623,38	592363,50	19	283826,36	597960,10	32	284138,55	597644,00	45	284692,26	597082,64
7	290610,61	592380,03	20	283842,50	597971,79	33	284187,54	597603,42	46	284713,79	597040,52
8	290623,84	592397,01	21	283843,93	597972,99	34	284212,11	597594,73	47	284735,63	596998,40
9	290654,86	592373,30	22	283848,84	597967,81	35	284230,22	597594,92	48	284738,99	596991,99
10	290692,61	592343,96	23	283848,84	597967,81	36	284250,47	597599,86	49	284740,95	596988,25
11	283899,58	598115,66	24	283848,82	597966,95	37	284255,87	597603,32	50	284838,26	596793,46
12	283869,87	598043,87	25	283848,82	597966,88	38	284369,01	597674,69	51	284838,26	596793,46

52	284843,99	596781,93	141	286258,67	594837,46	230	286601,73	593813,03	319	287970,61	591703,54
53	284966,63	596535,28	142	286257,98	594832,72	231	286607,54	593815,49	320	287975,58	591706,34
54	284966,63	596535,28	143	286251,07	594785,89	232	286607,79	593815,36	321	288186,37	591519,59
55	284993,81	596548,22	144	286256,65	594770,80	233	286696,22	593848,31	322	288313,09	591407,02
56	285001,61	596551,94	145	286256,38	594770,82	234	286702,71	593851,51	323	288345,99	591377,60
57	285001,62	596551,94	146	286224,45	594775,19	235	286702,41	593852,42	324	288376,25	591350,75
58	285012,46	596557,11	147	286230,24	594743,27	236	286708,04	593854,69	325	288418,23	591313,56
59	285041,35	596570,95	148	286227,22	594717,76	237	286737,03	593866,77	326	288418,23	591313,56
60	285043,40	596571,93	149	286208,84	594703,85	238	286821,71	593902,04	327	288409,51	591287,79
61	285159,41	596626,04	150	286189,18	594688,96	239	286762,15	593976,23	328	288422,17	591279,98
62	285161,20	596623,16	151	286188,75	594652,87	240	286762,15	593976,23	329	288456,23	591258,99
63	285161,22	596623,13	152	286188,71	594649,23	241	286853,55	594036,21	330	288621,32	591156,57
64	285161,22	596623,12	153	286218,17	594644,42	242	286886,35	594011,21	331	288699,33	591108,16
65	285162,06	596621,78	154	286288,74	594607,60	243	286886,67	594010,96	332	288797,98	591047,39
66	285162,11	596621,70	155	286282,01	594556,61	244	286886,67	594010,96	333	288823,76	591031,67
67	285165,19	596616,78	156	286239,82	594556,92	245	286911,44	593992,08	334	288887,05	591059,42
68	285213,01	596544,92	157	286236,90	594511,55	246	286941,85	593963,22	335	288964,34	591093,78
69	285220,48	596533,21	158	286215,69	594516,48	247	286954,91	593959,64	336	289094,52	591152,18
70	285227,57	596522,00	159	286210,80	594496,45	248	286954,94	593959,63	337	289198,14	591198,32
71	285245,69	596493,93	160	286205,41	594474,56	249	286966,18	593956,55	338	289203,37	591200,45
72	285245,69	596493,92	161	286200,78	594454,39	250	287071,69	593973,12	339	289203,39	591200,45
73	285261,43	596469,54	162	286195,98	594433,63	251	287071,69	593973,12	340	289209,68	591203,00
74	285341,20	596345,91	163	286190,63	594411,13	252	287125,99	593994,11	341	289424,30	591252,00
75	285341,20	596345,90	164	286109,90	594428,61	253	287172,90	594008,97	342	289517,40	591273,25
76	285383,02	596281,08	165	286061,79	594410,65	254	287175,95	594009,94	343	289631,53	591299,31
77	285396,00	596261,22	166	286029,56	594403,63	255	287175,95	594009,94	344	289684,93	591311,59
78	285409,32	596240,83	167	286031,25	594392,68	256	287179,39	594011,03	345	289685,17	591311,65
79	285479,34	596132,83	168	286030,88	594381,01	257	287186,90	594007,70	346	289728,48	591321,61
80	285519,11	596070,20	169	286030,10	594380,57	258	287191,49	594002,69	347	289728,48	591321,61
81	285607,24	596116,27	170	286029,82	594370,84	259	287248,77	593975,06	348	289828,83	591507,96
82	285607,24	596116,27	171	286029,54	594360,78	260	287292,85	593925,75	349	289609,65	591545,01
83	285648,16	596138,14	172	286029,54	594360,78	261	287311,39	593861,99	350	289568,07	591623,77
84	285648,16	596138,14	173	285993,86	594361,77	262	287311,39	593861,99	351	289528,58	591698,58
85	285746,15	596190,43	174	285987,96	594361,93	263	287334,30	593836,75	352	289505,40	591742,49
86	285746,15	596190,43	175	285963,52	594331,01	264	287410,81	593764,29	353	289514,67	591750,75
87	285871,82	596259,36	176	285963,37	594330,81	265	287462,10	593704,30	354	289521,03	591748,57
88	285887,36	596235,67	177	285951,15	594315,35	266	287311,51	593610,32	355	289538,97	591750,53
89	286131,37	595835,25	178	285950,80	594313,75	267	287229,48	593555,22	356	289526,46	591754,53
90	286224,03	595724,35	179	285910,73	594265,14	268	287235,60	593544,59	357	289569,91	591796,89
91	286269,73	595668,90	180	285870,15	594194,55	269	287232,98	593542,94	358	289599,17	591797,40
92	286303,25	595628,21	181	285874,12	594139,21	270	287228,64	593540,74	359	289599,32	591802,90
93	286388,58	595533,96	182	285870,23	594137,39	271	287227,40	593540,11	360	289599,53	591806,37
94	286419,93	595496,03	183	285861,64	594133,36	272	287230,76	593535,01	361	289608,67	591808,55
95	286422,89	595492,10	184	285861,80	594133,22	273	287340,02	593342,84	362	289651,27	592396,20
96	286424,72	595489,72	185	285861,85	594133,17	274	287170,23	593236,77	363	289652,38	592406,27
97	286445,15	595446,89	186	285865,15	594130,16	275	287165,98	593234,11	364	289656,95	592456,76
98	286476,04	595365,08	187	285895,66	594126,11	276	287145,20	593221,14	365	289681,44	592808,01
99	286341,04	595357,21	188	285895,66	594126,11	277	286985,91	593126,93	366	289685,69	592816,43
100	286209,95	595350,06	189	285895,66	594126,11	278	286878,52	593074,22	367	289685,76	592816,57
101	286193,52	595344,09	190	285926,37	594126,05	279	286885,36	593065,47	368	289698,17	592835,96
102	286179,75	595339,60	191	285934,17	594032,60	280	286874,70	593060,22	369	289741,35	592894,92
103	286172,46	595336,44	192	285950,83	594030,83	281	286871,42	593057,61	370	289809,80	592986,52
104	286157,67	595331,07	193	285966,02	594030,41	282	286885,61	593038,58	371	289809,80	592986,52
105	286031,85	595319,81	194	285975,01	594029,66	283	286885,75	593038,39	372	289852,03	593096,57
106	285980,18	595311,87	195	285975,01	594029,66	284	286885,75	593038,39	373	289888,51	593106,77
107	285951,85	595311,94	196	285975,01	594029,66	285	286924,95	592985,80	374	289877,00	593160,52
108	285949,77	595307,05	197	285986,02	594028,08	286	286957,82	592943,37	375	289896,25	593183,86
109	285946,21	595303,78	198	286035,59	594020,96	287	286957,83	592943,36	376	289869,13	593184,21
110	285920,75	595247,38	199	286035,59	594020,96	288	286984,05	592909,51	377	289869,13	593184,22
111	285932,22	595234,13	200	286035,57	594020,21	289	286991,83	592894,49	378	289857,72	593218,58
112	285943,47	595232,10	201	286034,94	593979,46	290	287018,65	592840,63	379	289827,95	593274,23
113	285967,01	595227,83	202	286037,79	593978,88	291	287084,77	592700,13	380	289824,29	593278,29
114	285988,34	595223,97	203	286037,82	593978,00	292	287089,77	592689,58	381	289795,71	593337,15
115	285998,75	595222,08	204	286082,70	593969,57	293	287092,80	592690,50	382	289741,97	593398,43
116	286069,73	595167,56	205	286115,80	593962,71	294	287095,57	592692,92	383	289716,23	593418,90
117	286093,56	595093,76	206	286120,41	593921,35	295	287095,57	592692,92	384	289721,54	593425,48
118	286098,49	595088,61	207	286126,77	593864,36	296	287097,96	592688,86	385	289803,02	593353,40
119	286119,86	595059,04	208	286126,77	593864,36	297	287110,78	592671,19	386	289952,86	593211,76
120	286133,66	595021,43	209	286151,97	593871,17	298	287110,78	592671,19	387	290057,23	593109,76
121	286172,16	594988,63	210	286151,97	593871,17	299	287124,64	592652,09	388	290076,88	593090,09
122	286203,37	594958,62	211	286225,54	593890,63	300	287148,82	592618,41	389	290092,17	593073,70
123	286225,94	594948,65	212	286246,93	593821,50	301	287246,30	592483,14	390	290092,17	593073,70
124	286241,31	594933,25	213	286246,93	593821,50	302	287275,70	592442,45	391	290097,70	593067,78
125	286247,69	594930,23	214	286252,79	593808,94	303	287275,70	592442,45	392	290114,66	593049,60
126	286257,59	594910,81	215	286252,88	593808,75	304	287324,13	592375,43	393	290117,17	593046,92
127	286260,29	594905,18	216	286275,91	593759,38	305	287394,93	592277,42	394	290118,64	593045,34
128	286259,59	594905,30	217	286276,52	593759,86	306	287438,18	592218,96	395	290121,43	593042,37
129	286259,68	594904,90	218	286280,51	593763,04	307	287450,12	592202,81	396	290121,43	593042,36
130	286259,63	594904,27	219	286280,51	593763,04	308	287492,02	592146,17	397	290139,10	593023,43
131	286259,38	594901,10	220	286398,69	593850,29	309	287638,90	591942,00	398	290139,11	593023,42
132	286257,08	594901,17	221	286419,61	593865,21	310	287705,67	591850,11	399	290141,92	593020,41
133	286256,94	594896,17	222	286419,61	593865,21	311	287707,92	591846,94	400	290144,89	593017,22
134	286254,97	594893,62	223	286439,82	593879,67	312	287711,83	591841,43	401	290085,59	592958,29
135	286257,87	5									

408	289999,66	592672,08	497	291109,15	591802,37	586	293701,91	588216,44	675	301379,63	595769,60
409	289986,94	592656,45	498	291119,62	591753,13	587	293785,37	588129,17	676	301384,03	595769,93
410	289983,50	592645,99	499	291126,77	591707,87	588	293806,58	588106,16	677	301389,61	595770,30
411	289983,64	592634,69	500	291133,82	591664,97	589	293825,72	588085,20	678	301501,86	595779,01
412	290004,24	592561,67	501	291136,03	591655,35	590	293836,20	588069,54	679	301653,97	595789,73
413	290026,54	592513,36	502	291129,02	591622,39	591	293843,55	588057,98	680	301752,93	595796,49
414	290046,97	592482,38	503	291125,32	591609,01	592	293994,53	587749,20	681	301757,12	595796,78
415	290067,04	592452,84	504	291123,44	591601,88	593	294065,56	587603,69	682	301840,77	595802,97
416	290090,23	592430,04	505	291089,95	591520,25	594	293991,92	587366,67	683	301957,70	595811,37
417	290141,01	592378,60	506	291074,29	591485,00	595	293784,73	586658,59	684	302134,07	595824,90
418	290151,10	592363,12	507	291068,61	591476,34	596	294021,47	586583,86	685	302164,12	595827,26
419	290148,36	592341,44	508	291052,40	591465,20	597	294346,25	586491,52	686	302167,54	595827,54
420	290140,98	592329,12	509	291038,17	591459,86	598	294366,51	586483,50	687	302246,10	595833,72
421	290116,48	592328,63	510	291023,07	591456,32	599	294456,10	586458,97	688	302249,98	595834,03
422	290092,01	592316,77	511	291021,37	591446,22	600	294883,12	586339,59	689	302362,49	595842,17
423	290071,65	592317,23	512	291025,24	591435,82	601	295234,36	586233,38	690	302366,44	595842,46
424	290070,45	592307,77	513	291043,12	591439,81	602	295546,67	586142,79	691	302452,99	595848,73
425	290107,56	592288,69	514	291057,33	591445,65	603	295558,39	586139,96	692	302515,22	595853,95
426	290148,75	592256,70	515	291068,26	591453,75	604	295609,38	586125,08	693	302555,47	595857,00
427	290152,06	592253,63	516	291087,68	591468,61	605	295957,93	586025,31	694	302796,75	595875,23
428	290190,16	592211,89	517	291092,88	591485,61	606	296325,72	585921,30	695	302831,82	595948,63
429	290203,92	592198,48	518	291103,93	591514,27	607	296685,93	585814,44	696	302862,76	595993,61
430	290223,07	592184,56	519	291123,11	591565,63	608	296891,99	586538,07	697	302926,45	595999,67
431	290242,24	592176,56	520	291130,93	591587,38	609	297100,46	587265,71	698	302925,04	596030,87
432	290280,07	592174,58	521	291139,26	591570,61	610	297309,58	587988,91	699	302926,37	596038,26
433	290296,33	592175,00	522	291143,27	591512,97	611	297544,89	588284,32	700	302931,42	596070,23
434	290318,40	592176,57	523	291158,77	591494,54	612	297625,93	588392,12	701	302980,70	596119,72
435	290335,90	592180,62	524	291180,35	591468,69	613	297777,64	588587,25	702	303082,81	596161,84
436	290355,26	592186,47	525	291185,75	591462,19	614	297791,39	588578,61	703	303098,29	596161,15
437	290379,71	592190,85	526	291189,98	591453,68	615	297853,25	588524,48	704	303127,56	596187,58
438	290392,65	592192,49	527	291196,46	591440,04	616	297857,48	588521,31	705	303136,40	596239,03
439	290406,11	592193,07	528	291197,06	591424,36	617	297869,53	588511,90	706	303227,43	596320,83
440	290415,52	592192,40	529	291202,67	591368,85	618	298003,23	588431,46	707	303278,24	596314,48
441	290444,58	592189,44	530	291206,85	591368,35	619	298078,27	588408,53	708	303370,48	596288,09
442	290475,70	592191,69	531	291220,20	591358,12	620	298151,40	588401,17	709	303405,03	596318,88
443	290506,67	592196,45	532	291263,02	591393,48	621	298199,78	588394,14	710	303500,82	596426,13
444	290510,30	592198,16	533	291273,34	591390,87	622	298204,82	588393,41	711	303509,30	596425,77
445	290523,69	592205,39	534	291294,90	591371,73	623	298347,09	588892,38	712	303513,83	596419,60
446	290528,55	592213,09	535	291300,59	591351,83	624	298447,56	589233,89	713	303535,82	596409,32
447	290550,17	592245,97	536	291265,31	591306,48	625	298448,89	589238,57	714	303551,14	596407,33
448	290553,96	592250,47	537	291203,94	591259,86	626	298561,28	589623,51	715	303583,71	596432,05
449	290558,29	592253,78	538	291196,26	591258,39	627	298629,53	589858,66	716	303630,08	596434,56
450	290588,07	592269,09	539	291198,96	591241,63	628	298656,64	589956,25	717	303654,08	596417,19
451	290621,71	592290,08	540	291207,68	591206,51	629	298740,34	590247,51	718	303677,22	596451,09
452	290628,76	592294,70	541	291217,68	591181,33	630	298813,32	590335,60	719	303721,17	596482,50
453	290635,11	592281,70	542	291228,30	591168,47	631	298865,65	590380,49	720	303759,97	596499,26
454	290643,03	592270,33	543	291249,59	591147,27	632	298955,37	590432,53	721	303781,76	596498,08
455	290649,86	592255,05	544	291260,44	591131,17	633	299015,73	590460,50	722	303801,41	596487,85
456	290654,96	592234,36	545	291288,09	591077,40	634	299044,70	590481,76	723	303830,53	596477,75
457	290666,71	592220,13	546	291312,86	591023,63	635	299082,87	590527,67	724	303884,93	596441,51
458	290680,00	592209,64	547	291338,03	590968,06	636	299108,38	590549,67	725	303910,14	596440,42
459	290699,82	592194,66	548	291433,25	590744,64	637	299179,75	590590,30	726	303944,69	596419,22
460	290709,67	592185,98	549	291473,60	590639,47	638	299310,97	590671,66	727	303970,32	596435,29
461	290718,82	592170,27	550	291494,41	590594,26	639	299504,92	590784,17	728	303992,04	596431,82
462	290726,29	592153,47	551	291505,62	590580,55	640	299675,86	590886,44	729	304000,23	596424,55
463	290727,47	592134,96	552	291543,56	590557,06	641	299719,19	590912,22	730	304022,65	596410,00
464	290725,91	592114,98	553	291560,68	590543,45	642	300067,21	591119,54	731	304053,59	596405,94
465	290736,59	592092,09	554	291620,61	590488,43	643	300165,61	591091,14	732	304082,07	596429,56
466	290738,66	592078,99	555	291647,57	590471,44	644	300520,14	590988,80	733	304090,35	596436,08
467	290735,54	592065,44	556	291718,63	590416,45	645	300674,71	591524,64	734	304115,58	596435,57
468	290730,28	592042,70	557	291743,78	590391,41	646	300727,03	591708,95	735	304147,14	596459,26
469	290721,85	592023,99	558	291767,89	590369,21	647	300890,01	592276,67	736	304152,47	596480,59
470	290716,06	592007,48	559	291831,17	590308,62	648	300937,54	592434,81	737	304150,58	596488,73
471	290714,66	591992,95	560	291870,07	590282,90	649	300839,57	592462,57	738	304152,02	596499,30
472	290719,45	591981,03	561	291912,17	590248,49	650	300572,92	592538,91	739	304157,40	596512,25
473	290728,19	591984,37	562	291929,85	590233,11	651	300787,22	593268,58	740	304271,28	596592,78
474	290749,21	592009,03	563	291983,30	590179,10	652	300695,65	593293,22	741	304286,69	596602,10
475	290762,84	592028,34	564	291989,53	590172,64	653	300698,86	593452,33	742	304318,94	596633,00
476	290770,37	592044,30	565	292048,14	590081,43	654	300693,10	593487,22	743	304337,38	596644,63
477	290781,73	592054,88	566	292058,29	590068,75	655	300657,89	593589,08	744	304329,11	596659,11
478	290791,95	592068,77	567	292236,62	589877,17	656	300591,63	593760,40	745	304345,53	596681,20
479	290804,24	592074,72	568	292249,01	589861,48	657	300493,85	594021,96	746	304382,39	596697,32
480	290819,50	592080,96	569	292337,78	589764,81	658	300447,38	594141,71	747	304400,05	596694,90
481	290841,52	592086,81	570	292808,36	589254,92	659	300412,12	594237,13	748	304474,61	596720,59
482	290855,50	592088,55	571	292950,60	589100,91	660	300366,14	594354,93	749	304504,89	596745,16
483	290869,33	592087,77	572	293009,45	589039,05	661	300369,51	594355,39	750	304560,08	596751,55
484	290883,39	592085,95	573	293048,01	588995,69	662	300356,52	594495,66	751	304574,38	596748,65
485	290899,71	592082,08	574	293141,66	588892,33	663	300327,89	594842,21	752	304623,96	596703,10
486	290930,28	592071,96	575	293204,03	588822,56	664	300516,78	595055,42	753	304660,66	596689,15
487	290953,03	592064,49	576	293231,05	588781,26	665	300656,48	595215,89	754	304689,17	596664,81
488	290972,24	592051,61	577	293270,36	588713,00	666	300684,49	595246,86	755	304698,24	596639,13
489	290992,57	592037,77	578	293271,56	588710,85	667	300688,19	595250,94	756	304711,39	596617,10
490	291006,57	592024,15	579	293324,19	588646,23	668	300853,67	595433,19	757	304758,2	

764	304894,41	596383,09	853	301959,59	590578,00	942	299307,46	583465,49	1031	297325,68	578464,53
765	304944,63	596372,39	854	301754,48	589837,12	943	299320,80	583391,09	1032	297326,81	578430,77
766	305002,17	596389,03	855	301676,49	589896,68	944	299342,61	583285,75	1033	297353,60	578366,55
767	305019,47	596400,94	856	301646,44	589991,17	945	299399,91	583033,13	1034	297498,70	578159,44
768	305061,90	596418,19	857	301641,04	589989,67	946	299401,52	583027,54	1035	297602,23	578013,37
769	305092,36	596422,72	858	301604,32	590014,99	947	299203,21	582992,93	1036	297696,05	577874,09
770	305092,19	596416,51	859	301578,33	590025,41	948	299050,21	582966,16	1037	297704,59	577841,16
771	304986,03	596040,87	860	301574,97	590026,77	949	299045,91	582965,34	1038	297709,07	577822,72
772	304985,43	596038,80	861	301568,06	590029,54	950	299053,99	582891,23	1039	297711,96	577809,92
773	304973,37	596040,54	862	301552,44	589976,60	951	299089,82	582724,19	1040	297744,90	577711,64
774	304972,53	596037,63	863	301546,41	589910,05	952	299114,73	582586,19	1041	297750,88	577692,13
775	304921,09	595858,37	864	301506,29	589823,01	953	299169,55	582312,74	1042	297752,82	577680,66
776	304902,91	595795,04	865	301457,43	589742,64	954	298778,91	582219,49	1043	297766,77	577593,81
777	304895,52	595769,29	866	301441,62	589701,32	955	298766,94	582217,83	1044	297766,49	577585,18
778	304868,66	595675,72	867	301386,81	589659,67	956	298804,56	582089,70	1045	297750,69	577522,00
779	304840,36	595577,09	868	301373,14	589631,98	957	298811,09	582053,90	1046	297723,85	577311,29
780	304839,73	595574,88	869	301368,06	589601,41	958	298841,88	582022,16	1047	297713,88	577223,69
781	304832,93	595551,19	870	301338,58	589569,55	959	298865,95	581991,01	1048	297713,12	577209,38
782	304824,95	595523,38	871	301346,11	589548,52	960	298884,41	581971,90	1049	297710,37	577200,94
783	304807,97	595467,33	872	301329,65	589518,82	961	298912,91	581949,59	1050	297734,01	577189,47
784	304786,48	595396,41	873	301292,42	589491,74	962	298932,78	581882,44	1051	297790,76	577172,88
785	304762,02	595315,68	874	301275,69	589482,27	963	298942,36	581848,76	1052	297792,33	577139,81
786	304691,71	595083,59	875	301270,66	589432,13	964	298981,95	581781,30	1053	297737,92	577096,46
787	304691,47	595082,81	876	301240,60	589343,18	965	299022,95	581706,39	1054	297723,39	577086,01
788	304690,98	595081,19	877	301238,27	589264,35	966	299075,29	581677,95	1055	297570,71	577049,15
789	304618,48	594841,89	878	301219,33	589219,84	967	299111,93	581635,83	1056	297536,92	577023,60
790	304618,03	594840,41	879	300827,22	589335,91	968	299115,33	581619,84	1057	297495,78	576991,32
791	304617,61	594839,02	880	300622,00	588609,96	969	299103,52	581569,48	1058	297471,13	576980,58
792	304617,60	594839,02	881	300618,66	588610,97	970	299099,06	581557,00	1059	297457,15	576982,39
793	304565,72	594668,52	882	300576,55	588464,61	971	299072,79	581528,41	1060	297411,09	576990,20
794	304565,09	594666,44	883	300576,55	588464,61	972	299059,02	581506,05	1061	297365,59	576988,18
795	304532,14	594558,15	884	300543,47	588348,84	973	299058,33	581491,27	1062	297311,95	576980,90
796	304532,14	594558,15	885	300472,81	588101,52	974	299063,19	581459,08	1063	297225,96	576982,08
797	304516,04	594505,24	886	300431,10	587955,51	975	299061,14	581424,61	1064	297146,70	576970,28
798	304503,58	594464,29	887	300429,22	587948,95	976	299065,16	581382,03	1065	297116,91	576965,95
799	304485,05	594403,41	888	300420,30	587922,29	977	299059,29	581358,06	1066	297081,07	576978,69
800	304431,79	594228,40	889	300410,09	587891,80	978	299053,34	581341,24	1067	297063,97	576981,98
801	304380,58	594060,11	890	300409,97	587891,43	979	299049,22	581330,94	1068	296994,15	576985,24
802	304377,34	594049,46	891	300203,58	587163,35	980	299019,88	581290,65	1069	296825,74	577010,73
803	304372,72	594034,27	892	300201,70	587156,90	981	298951,76	581195,55	1070	296795,66	577017,73
804	304368,74	594021,19	893	300199,49	587149,11	982	298919,56	581151,23	1071	296763,78	577024,08
805	304368,74	594021,19	894	300122,49	586883,84	983	298891,18	581125,71	1072	296739,50	577029,42
806	304367,87	594018,32	895	300122,33	586883,28	984	298867,86	581102,50	1073	296634,86	577058,48
807	304367,87	594018,32	896	300121,39	586879,84	985	298843,64	581083,37	1074	296621,97	577055,39
808	304341,77	593932,55	897	300120,69	586877,27	986	298707,99	580928,49	1075	296602,61	577047,59
809	304338,51	593921,83	898	300120,90	586877,04	987	298578,67	580774,47	1076	296597,92	577036,34
810	304301,21	593799,25	899	300121,05	586876,87	988	298409,22	580572,88	1077	296560,49	577021,43
811	304300,74	593797,72	900	300118,34	586863,77	989	298379,18	580513,82	1078	296513,83	577016,11
812	304276,61	593718,42	901	300118,34	586863,77	990	298361,38	580472,94	1079	296480,50	577007,26
813	304240,60	593600,09	902	300117,89	586864,25	991	298351,91	580443,56	1080	296447,65	576995,16
814	304240,60	593600,09	903	300117,31	586864,87	992	298344,33	580415,36	1081	296333,57	576933,02
815	304240,54	593599,89	904	300089,21	586761,83	993	298338,46	580381,56	1082	296220,46	576891,50
816	304240,54	593599,89	905	300075,96	586713,25	994	298335,89	580333,47	1083	296130,15	576833,13
817	304178,41	593395,74	906	300058,19	586650,56	995	298217,66	580311,91	1084	296023,30	576764,59
818	304149,02	593299,16	907	300004,19	586464,12	996	298201,87	580371,12	1085	295926,55	576879,84
819	303794,42	593407,88	908	299995,40	586433,78	997	298131,44	580346,18	1086	295866,36	576876,76
820	303793,28	593404,23	909	299996,65	586433,43	998	298021,83	580344,24	1087	295878,63	576906,59
821	303787,81	593405,89	910	299789,97	585708,66	999	297858,42	580342,39	1088	295868,79	576935,81
822	303786,92	593403,02	911	300168,23	585608,44	1000	297792,64	580341,64	1089	295855,19	576949,91
823	303771,41	593353,03	912	300034,57	585125,50	1001	297767,32	580326,40	1090	295830,20	576954,53
824	303752,95	593293,53	913	300014,02	585053,79	1002	297510,80	580185,03	1091	295808,99	576940,39
825	303612,64	592841,29	914	300107,26	585023,09	1003	297513,92	580091,06	1092	295796,38	576910,73
826	303611,34	592837,11	915	300134,82	585019,85	1004	297521,79	579740,17	1093	295799,71	576886,00
827	303583,30	592746,72	916	300199,98	585034,70	1005	297476,63	579650,66	1094	295789,01	576861,19
828	303579,62	592734,85	917	300279,12	585022,12	1006	297430,13	579561,22	1095	295779,43	576823,61
829	303566,60	592692,89	918	300295,79	585011,78	1007	297419,68	579544,05	1096	295772,89	576819,06
830	303566,60	592692,89	919	300302,66	584967,29	1008	297325,56	579456,22	1097	295757,41	576808,31
831	303554,61	592696,76	920	300320,19	584951,37	1009	297291,56	579377,34	1098	295723,39	576810,93
832	303519,60	592708,06	921	300345,53	584943,31	1010	297291,68	579359,24	1099	295713,05	576813,17
833	303400,84	592746,39	922	300360,34	584938,60	1011	297288,28	579325,18	1100	295689,75	576846,13
834	303220,85	592804,48	923	300357,56	584929,56	1012	297303,26	579251,45	1101	295686,75	576846,10
835	303219,75	592800,88	924	300348,44	584897,44	1013	297295,16	579254,10	1102	295655,32	576876,55
836	303214,01	592802,70	925	300387,21	584832,58	1014	297328,78	579136,22	1103	295603,29	576909,02
837	302994,96	592088,75	926	300453,62	584743,64	1015	297373,34	579126,86	1104	295517,73	576905,68
838	302801,81	592152,00	927	300447,13	584600,27	1016	297400,56	579109,00	1105	295465,14	576899,58
839	302718,48	592179,29	928	300444,83	584589,60	1017	297411,57	579095,26	1106	295459,55	576899,21
840	302718,48	592179,29	929	300409,96	584419,09	1018	297432,37	579052,58	1107	295455,50	576916,24
841	302662,75	592197,54	930	300224,82	584348,43	1019	297431,81	579027,56	1108	295454,04	576922,37
842	302660,10	592189,07	931	300014,50	584345,29	1020	297428,95	579010,80	1109	295452,09	576930,59
843	302652,66	592191,34	932	299995,18	584341,86	1021	297422,89	578986,74	1110	295465,91	576935,30
844	302522,26	591769,46	933	299582,28	584268,42	1022	297414,47	578918,12	1111	295458,91	577003,19
845	302430,62	591472,13	934	299616,80	584095,76	1023	297414,17	578912,85	1112	295457,47	577017,10
846	302288,35</										

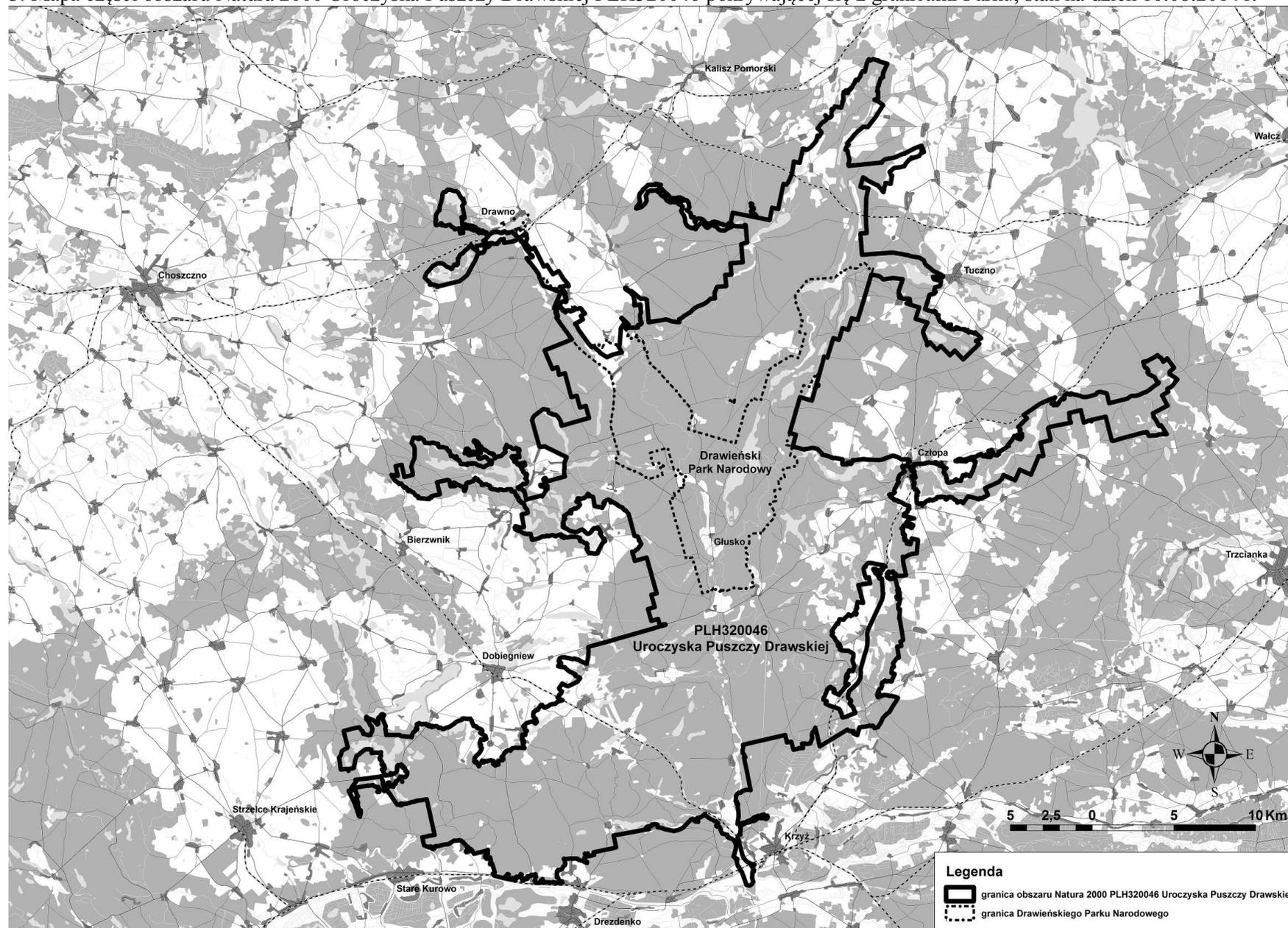
1120	295299,63	576953,03	1209	293254,72	584148,20	1298	289041,76	586912,67	1387	285799,00	593572,50
1121	295278,41	576927,75	1210	293260,58	584147,87	1299	289095,72	587274,56	1388	285814,71	593581,16
1122	295235,69	576918,68	1211	293270,61	584150,21	1300	289168,60	587751,96	1389	285801,32	593620,69
1123	295218,14	576917,22	1212	293288,41	584159,00	1301	289177,85	587813,47	1390	285749,99	593614,65
1124	295225,87	576898,77	1213	293285,77	584164,38	1302	289206,92	588000,71	1391	285742,65	593673,77
1125	295238,66	576868,31	1214	293272,81	584157,90	1303	289215,47	588034,89	1392	285736,94	593719,77
1126	295199,05	576854,93	1215	293262,92	584156,04	1304	289224,05	588232,31	1393	285736,63	593722,22
1127	295189,31	576852,22	1216	293251,67	584156,66	1305	289237,18	588378,16	1394	285729,09	593782,98
1128	295050,85	576811,50	1217	293212,25	584167,93	1306	289253,51	588576,38	1395	285729,09	593782,98
1129	294743,55	576725,34	1218	293135,37	584190,96	1307	289280,35	588935,65	1396	285756,21	593789,47
1130	294646,72	576698,38	1219	293113,90	584198,59	1308	289282,70	588966,34	1397	285748,40	593858,74
1131	294643,81	576697,55	1220	293083,40	584213,59	1309	289279,06	588990,11	1398	285728,24	593857,32
1132	294607,94	576838,58	1221	293063,10	584224,48	1310	289273,39	589018,45	1399	285721,63	593856,86
1133	294513,69	577212,22	1222	293043,96	584234,31	1311	289264,20	589068,89	1400	285721,63	593856,86
1134	294451,40	577413,90	1223	293036,43	584238,29	1312	289239,33	589167,61	1401	285709,08	593945,84
1135	294418,78	577544,62	1224	293021,28	584243,36	1313	289235,77	589196,16	1402	285703,90	593984,49
1136	294414,93	577557,44	1225	293009,99	584240,44	1314	289204,86	589328,83	1403	285692,79	593990,60
1137	294346,48	577817,47	1226	292912,41	584212,04	1315	289163,46	589506,26	1404	285680,49	593997,36
1138	294254,45	578137,33	1227	292738,54	584811,09	1316	289155,07	589547,23	1405	285591,32	593994,67
1139	294251,39	578145,99	1228	292525,36	585530,50	1317	289143,09	589591,65	1406	285591,25	593995,34
1140	294213,33	578259,15	1229	292335,47	585478,08	1318	289111,73	589724,30	1407	285622,65	594080,37
1141	294213,58	578282,68	1230	292323,68	585474,29	1319	289112,30	589731,70	1408	285745,99	594367,40
1142	294226,96	578299,73	1231	292160,63	585428,27	1320	289100,45	589771,56	1409	285934,41	594814,85
1143	294229,45	578302,71	1232	291806,52	585327,66	1321	289098,31	589778,75	1410	285947,32	594780,20
1144	294223,84	578324,48	1233	291448,04	585223,76	1322	289090,93	589823,85	1411	285969,79	594766,68
1145	294217,59	578330,31	1234	291649,75	584502,00	1323	289089,65	589831,69	1412	285995,48	594756,85
1146	294207,53	578330,99	1235	292016,97	584605,31	1324	289090,14	589848,16	1413	286024,86	594762,73
1147	294193,61	578332,90	1236	292031,25	584550,29	1325	289088,44	589858,72	1414	286050,66	594766,45
1148	294149,15	578478,05	1237	292068,67	584543,35	1326	289090,93	589875,63	1415	286068,10	594759,03
1149	294091,65	578685,90	1238	292088,63	584536,64	1327	289100,13	589891,00	1416	286099,59	594737,48
1150	294088,85	578694,62	1239	292129,23	584530,18	1328	289102,96	589893,44	1417	286111,91	594734,63
1151	294035,46	578885,04	1240	292145,69	584523,35	1329	289118,48	589905,46	1418	286120,50	594738,03
1152	293670,10	578780,11	1241	292189,68	584503,23	1330	289115,70	589928,67	1419	286141,78	594745,44
1153	293635,55	578903,90	1242	292194,25	584496,89	1331	289087,59	589932,59	1420	286163,15	594765,96
1154	293631,32	578912,82	1243	292211,56	584491,61	1332	289074,96	589936,52	1421	286185,01	594783,68
1155	293468,92	579509,94	1244	292282,70	584456,34	1333	289065,75	589942,93	1422	286181,71	594805,37
1156	293264,88	580235,61	1245	292291,62	584441,26	1334	289053,55	589957,21	1423	286172,60	594831,06
1157	293057,49	580972,21	1246	292296,31	584409,84	1335	289043,43	589969,90	1424	286171,07	594849,86
1158	293056,20	580976,70	1247	292287,26	584400,05	1336	289039,50	589977,61	1425	286156,19	594850,20
1159	292846,46	581699,79	1248	292266,58	584395,00	1337	289026,15	589999,97	1426	286158,58	594886,29
1160	292818,86	581810,90	1249	292254,87	584397,07	1338	289024,48	590002,71	1427	286159,20	594895,70
1161	292776,58	581965,14	1250	292242,48	584398,48	1339	289012,56	590021,79	1428	286228,88	594892,72
1162	292721,99	582140,82	1251	292219,38	584411,68	1340	288998,64	590044,46	1429	286228,30	594911,15
1163	292643,41	582423,89	1252	292196,32	584416,12	1341	288976,06	590081,75	1430	286168,53	594969,57
1164	292941,89	582506,72	1253	292182,01	584420,29	1342	288973,53	590086,07	1431	286139,69	594996,35
1165	292951,54	582509,75	1254	292158,58	584424,08	1343	288962,21	590105,51	1432	286119,40	595018,14
1166	293003,46	582524,10	1255	292116,28	584425,79	1344	288954,42	590120,99	1433	286103,99	595057,73
1167	292924,61	582804,70	1256	292094,72	584434,57	1345	288950,02	590126,50	1434	286090,01	595069,47
1168	292952,21	582810,90	1257	292063,31	584440,97	1346	288934,90	590147,67	1435	286066,23	595101,79
1169	293012,65	582843,07	1258	292227,36	583883,17	1347	288921,14	590168,54	1436	286059,95	595113,46
1170	293111,94	582875,38	1259	292034,34	583828,54	1348	288922,08	590169,64	1437	286050,52	595154,50
1171	293155,00	582890,82	1260	291856,06	583777,30	1349	288863,78	590215,28	1438	286040,56	595171,20
1172	293223,51	582912,44	1261	291668,43	583723,07	1350	288843,98	590230,15	1439	286016,06	595190,06
1173	293277,19	582931,79	1262	291502,76	583675,99	1351	288822,24	590246,99	1440	285974,18	595191,32
1174	293287,00	582934,47	1263	291340,66	583629,06	1352	288784,29	590275,96	1441	285944,18	595197,31
1175	293244,68	583069,98	1264	291069,66	583815,52	1353	288777,25	590281,04	1442	285916,18	595215,86
1176	293475,21	583127,82	1265	291017,47	583851,44	1354	288539,72	590458,69	1443	285889,13	595221,47
1177	293616,86	583157,90	1266	290802,86	583997,83	1355	288478,77	590505,69	1444	285853,98	595214,48
1178	293609,15	583182,23	1267	290782,46	584012,24	1356	288410,89	590553,09	1445	285804,71	595195,21
1179	293592,09	583208,99	1268	290764,96	584021,00	1357	288347,21	590601,61	1446	285731,52	595215,82
1180	293516,65	583255,35	1269	290746,33	584028,29	1358	288248,39	590676,05	1447	285718,57	595212,08
1181	293473,22	583342,21	1270	290607,68	584079,95	1359	288026,22	590836,41	1448	285655,33	595232,14
1182	293455,31	583393,78	1271	290417,07	584147,98	1360	287844,66	590967,13	1449	285646,06	595238,85
1183	293451,06	583436,33	1272	290402,52	584154,02	1361	287649,66	591132,93	1450	285633,72	595239,54
1184	293449,81	583449,67	1273	290267,75	584209,95	1362	287556,81	591210,65	1451	285601,44	595261,64
1185	293503,18	583457,84	1274	290155,80	584254,24	1363	287375,02	591357,02	1452	285578,32	595280,88
1186	293534,53	583499,54	1275	290151,72	584255,85	1364	287194,93	591502,84	1453	285532,39	595300,78
1187	293505,48	583506,39	1276	289963,63	584333,55	1365	287119,54	591571,59	1454	285503,92	595323,25
1188	293539,88	583562,62	1277	289926,82	584349,68	1366	287072,26	591604,85	1455	285479,32	595332,41
1189	293514,18	583592,02	1278	289909,15	584359,06	1367	287065,89	591608,68	1456	285462,66	595325,56
1190	293506,78	583611,38	1279	289709,09	584470,51	1368	286985,46	591711,74	1457	285417,01	595325,28
1191	293512,12	583644,96	1280	289387,95	584648,03	1369	286692,34	592115,35	1458	285373,88	595340,70
1192	293524,55	583678,55	1281	289347,42	584670,44	1370	286312,63	592636,31	1459	285361,03	595352,02
1193	293550,05	583700,61	1282	289336,17	584676,64	1371	286112,61	592909,69	1460	285361,65	595359,29
1194	293589,18	583721,05	1283	289327,14	584772,57	1372	285940,64	593142,37	1461	285348,72	595385,00
1195	293670,31	583725,96	1284	289327,37	584803,31	1373	285938,73	593145,73	1462	285332,29	595399,63
1196	293677,78	583766,55	1285	289331,98	584816,14	1374	285727,87	593442,47	1463	285313,09	595424,14
1197	293637,58	583771,87	1286	289375,47	584883,35	1375	285727,21	593443,36	1464	285299,04	595451,16
1198	293530,00	583787,66	1287	289434,10	584982,26	1376	285727,36	593443,49	1465	285258,93	595493,02
1199	293496,08	583804,34	1288	289520,17	585154,53	1377	285736,34	593444,71	1466	285246,07	595535,97
1200	293501,73	583826,10	1289	289507,08	585204,86	1378	285748,76	59345			

1476	285154,17	595721,64	1546	284336,09	597200,78	1616	283579,11	598340,68	1686	282819,49	598573,93
1477	285146,76	595747,47	1547	284331,97	597218,15	1617	283681,77	598427,35	1687	282835,55	598588,73
1478	285136,06	595769,53	1548	284318,40	597238,72	1618	283681,77	598427,35	1688	282839,51	598592,38
1479	285124,26	595783,90	1549	284281,11	597242,15	1619	283681,77	598427,35	1689	282849,27	598598,11
1480	285105,28	595792,49	1550	284249,52	597237,22	1620	283690,42	598414,60	1690	282872,25	598611,47
1481	285082,55	595793,31	1551	284209,17	597248,32	1621	283712,30	598435,00	1691	282905,28	598612,05
1482	285038,85	595770,99	1552	284195,56	597253,90	1622	283707,30	598446,14	1692	282935,25	598617,72
1483	284978,58	595760,15	1553	284181,71	597269,39	1623	283707,30	598446,14	1693	282935,25	598617,72
1484	284936,05	595802,34	1554	284169,45	597299,27	1624	283749,39	598473,49	1694	282994,48	598617,58
1485	284915,70	595801,57	1555	284167,51	597307,67	1625	283765,60	598438,02	1695	282994,88	598631,97
1486	284907,94	595801,31	1556	284164,75	597315,59	1626	283892,75	598509,51	1696	283004,87	598631,75
1487	284889,98	595806,19	1557	284146,16	597332,70	1627	283907,16	598405,77	1697	283006,97	598637,49
1488	284880,22	595824,28	1558	284138,03	597335,55	1628	283926,54	598286,18	1698	283014,05	598638,04
1489	284840,99	595817,36	1559	284132,49	597341,75	1629	283932,21	598243,23	1699	283018,66	598641,71
1490	284834,29	595855,84	1560	284127,81	597344,43	1630	283934,23	598227,93	1700	283028,50	598639,24
1491	284763,45	595858,33	1561	284105,16	597355,87	1631	283931,99	598208,69	1701	283042,06	598647,63
1492	284748,68	595859,16	1562	284092,82	597369,68	1632	283912,62	598156,21	1702	283065,97	598662,44
1493	284737,60	595865,88	1563	284085,03	597397,96	1633	283899,58	598115,66	1703	283067,50	598661,07
1494	284708,20	595854,13	1564	284090,65	597407,55	1634	283472,10	598291,58	1704	283067,26	598658,97
1495	284687,44	595909,85	1565	284089,03	597417,01	1635	283440,26	598276,99	1705	283066,60	598652,98
1496	284675,37	595965,19	1566	284088,59	597432,83	1636	283428,20	598269,40	1706	283069,55	598636,89
1497	284646,27	596073,38	1567	284082,18	597452,19	1637	283411,22	598248,25	1707	283073,01	598624,88
1498	284636,31	596095,15	1568	284052,53	597482,23	1638	283379,95	598226,02	1708	283082,81	598610,21
1499	284623,18	596121,08	1569	284042,74	597493,76	1639	283368,59	598228,00	1709	283089,08	598601,26
1500	284591,63	596161,98	1570	284036,32	597498,67	1640	283352,52	598211,72	1710	283103,11	598581,24
1501	284571,97	596183,61	1571	284029,19	597519,41	1641	283352,61	598211,61	1711	283114,61	598564,38
1502	284565,02	596191,85	1572	284024,17	597520,76	1642	283343,05	598201,69	1712	283127,52	598545,43
1503	284562,16	596195,23	1573	284017,53	597531,31	1643	283343,05	598201,69	1713	283155,70	598508,23
1504	284539,30	596226,78	1574	284014,54	597530,41	1644	283346,08	598195,21	1714	283155,70	598508,23
1505	284517,03	596260,29	1575	284008,06	597539,07	1645	283285,67	598155,25	1715	283168,00	598493,49
1506	284488,17	596306,96	1576	283999,18	597538,23	1646	283242,92	598130,76	1716	283177,74	598477,11
1507	284467,80	596332,43	1577	283973,15	597565,92	1647	283217,86	598117,80	1717	283188,10	598468,41
1508	284464,02	596337,58	1578	283958,79	597577,16	1648	283201,52	598109,35	1718	283191,57	598465,98
1509	284464,02	596337,58	1579	283940,83	597605,47	1649	283198,09	598120,33	1719	283193,89	598464,36
1510	284460,54	596342,32	1580	283940,74	597613,25	1650	283170,43	598109,60	1720	283206,46	598459,40
1511	284455,79	596348,61	1581	283943,22	597614,71	1651	283171,91	598104,87	1721	283222,26	598448,35
1512	284455,42	596349,09	1582	283941,86	597638,09	1652	283171,11	598104,52	1722	283237,08	598434,44
1513	284450,96	596358,58	1583	283937,32	597647,97	1653	283160,42	598099,73	1723	283238,53	598432,97
1514	284378,72	596445,76	1584	283937,26	597656,54	1654	283163,27	598092,15	1724	283246,62	598424,77
1515	284346,70	596493,19	1585	283928,95	597675,21	1655	283164,48	598088,94	1725	283256,22	598406,79
1516	284314,31	596531,48	1586	283929,04	597696,09	1656	283137,73	598079,47	1726	283260,79	598402,37
1517	284267,18	596590,29	1587	283927,90	597718,92	1657	283129,56	598080,79	1727	283260,79	598402,37
1518	284248,34	596607,36	1588	283918,58	597724,51	1658	283127,24	598088,24	1728	283263,11	598401,05
1519	284242,54	596613,62	1589	283914,43	597736,26	1659	283078,47	598071,64	1729	283263,51	598400,83
1520	284201,02	596667,53	1590	283888,95	597780,36	1660	283030,44	598057,05	1730	283264,03	598400,54
1521	284173,53	596713,64	1591	283890,31	597797,47	1661	282981,53	598045,37	1731	283264,03	598400,53
1522	284128,78	596773,81	1592	283875,77	597823,77	1662	282971,77	598043,02	1732	283265,43	598399,74
1523	284122,22	596775,77	1593	283874,44	597838,86	1663	282922,87	598034,58	1733	283280,59	598398,41
1524	284113,44	596779,72	1594	283853,75	597875,19	1664	282827,94	598020,60	1734	283280,59	598398,41
1525	284109,38	596783,32	1595	283839,07	597895,18	1665	282733,04	598006,22	1735	283280,59	598398,41
1526	284107,98	596784,63	1596	283834,88	597908,65	1666	282638,03	597991,98	1736	283290,73	598396,03
1527	284085,38	596805,47	1597	283826,81	597923,34	1667	282542,12	597977,58	1737	283290,73	598396,03
1528	284061,78	596832,77	1598	283815,30	597946,09	1668	282540,22	597997,64	1738	283305,28	598386,71
1529	284029,32	596871,08	1599	283812,96	597950,75	1669	282529,01	598048,95	1739	283330,62	598370,00
1530	283990,16	596918,50	1600	283809,26	597955,82	1670	282532,29	598050,10	1740	283338,31	598364,53
1531	283990,16	596918,50	1601	283804,97	597960,97	1671	282506,95	598203,84	1741	283345,54	598359,39
1532	283975,79	596938,24	1602	283784,80	597985,21	1672	282501,70	598251,94	1742	283355,05	598348,91
1533	283908,24	597036,53	1603	283762,75	598006,84	1673	282560,50	598293,59	1743	283355,05	598348,91
1534	284214,26	597096,85	1604	283745,39	598026,59	1674	282590,25	598318,05	1744	283362,82	598340,70
1535	284215,47	597097,16	1605	283743,13	598031,49	1675	282615,93	598348,87	1745	283379,96	598330,91
1536	284215,47	597097,16	1606	283713,28	598084,44	1676	282624,92	598388,89	1746	283395,42	598322,22
1537	284254,54	597107,05	1607	283675,40	598135,93	1677	282635,36	598404,03	1747	283406,16	598316,18
1538	284264,28	597109,51	1608	283646,68	598169,06	1678	282646,49	598433,52	1748	283406,76	598315,93
1539	284269,57	597110,85	1609	283615,63	598200,41	1679	282647,32	598479,85	1749	283409,33	598314,89
1540	284269,61	597112,52	1610	283597,20	598212,27	1680	282667,53	598517,61	1750	283429,60	598306,62
1541	284295,37	597117,17	1611	283549,26	598249,03	1681	282690,95	598540,81	1751	283457,44	598296,84
1542	284307,05	597126,92	1612	283516,80	598272,06	1682	282721,95	598590,76	1752	283463,38	598294,78
1543	284321,56	597146,99	1613	283506,76	598276,31	1683	282750,28	598592,86	1753	283464,87	598294,23
1544	284331,34	597173,48	1614	283556,57	598321,30	1684	282773,56	598583,59	1754	283472,10	598291,58
1545	284327,86	597187,86	1615	283556,57	598321,30	1685	282793,52	598575,65			

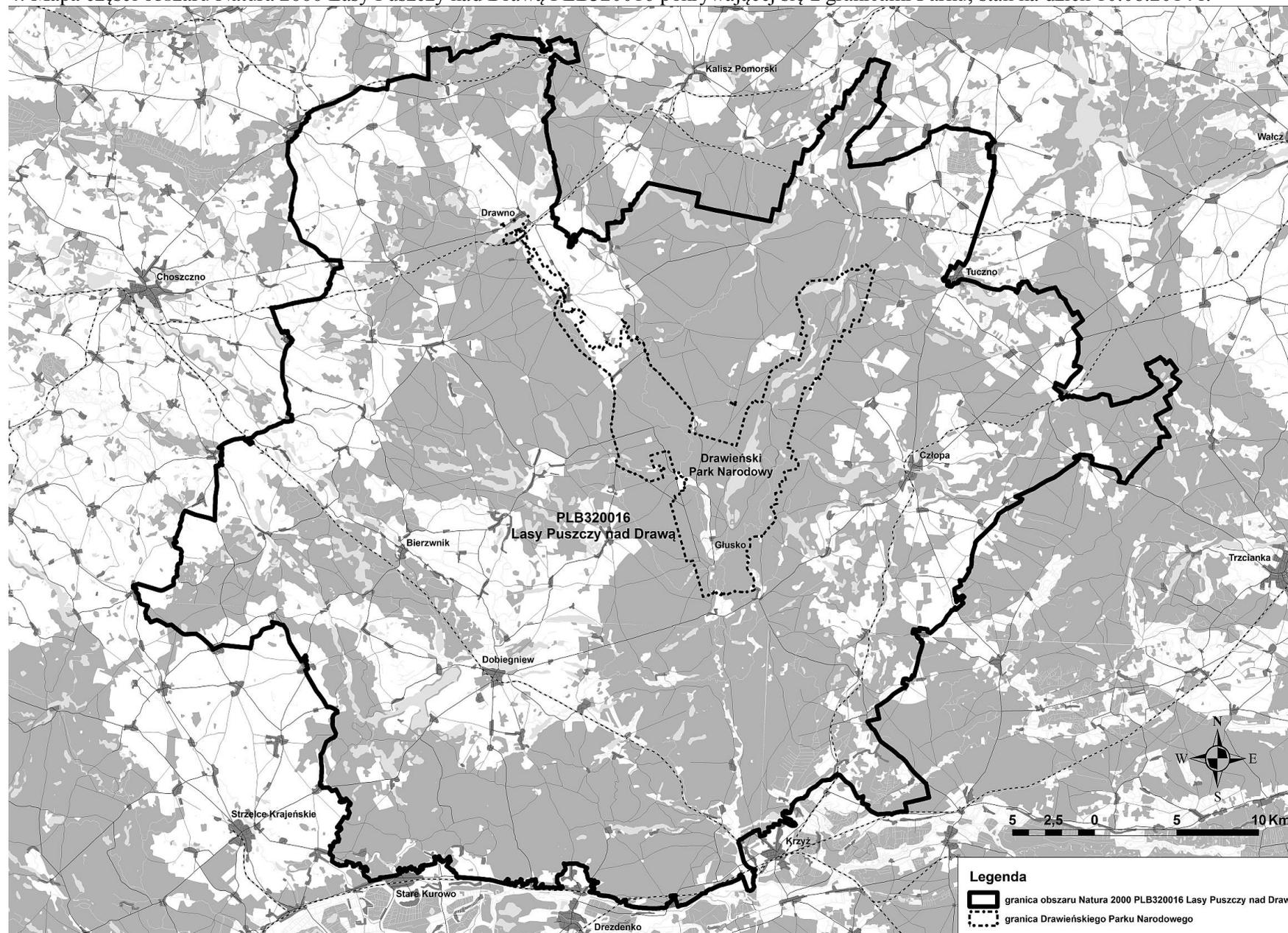
2.2. Kompleks Rogoźnica:

Lp.	x	y	3	296612,58	588282,62	6	296325,67	588397,62	9	296467,37	588396,32
1	296660,03	588448,01	4	296591,34	588208,59	7	296349,33	588435,91			
2	296635,37	588362,06	5	296449,44	588362,63	8	296469,78	588407,21			

3. Mapa części obszaru Natura 2000 Uroczyska Puszczy Drawskiej PLH320046 pokrywającej się z granicami Parku, stan na dzień 10.08.2014 r.



4. Mapa części obszaru Natura 2000 Lasy Puszczy nad Drawą PLB320016 pokrywającej się z granicami Parku, stan na dzień 10.08.2014 r.



Rozdział 4

IDENTYFIKACJA ORAZ OKREŚLENIE SPOSOBÓW ELIMINACJI LUB OGRANICZANIA ISTNIEJĄCYCH I POTENCJALNYCH ZAGROŻEŃ WEWNĘTRZNYCH I ZEWNĘTRZNYCH ORAZ ICH SKUTKÓW, W TYM IDENTYFIKACJA ISTNIEJĄCYCH I POTENCJALNYCH ZAGROŻEŃ DLA ZACHOWANIA WŁAŚCIWEGO STANU OCHRONY SIEDLISK PRZYRODNICZYCH ORAZ GATUNKÓW ROŚLIN I ZWIERZĄT I ICH SIEDLISK BĘDĄCYCH PRZEDMIOTAMI OCHRONY

1. Istniejące zagrożenia wewnętrzne

Lp.	Identyfikacja zagrożeń	Sposób eliminacji lub ograniczania zagrożeń oraz ich skutków
1	<p>Sukcesja wtórna na nieużytkowanych łąkach i pastwiskach, prowadząca do:</p> <ol style="list-style-type: none"> 1) utraty różnorodności florystycznej i faunistycznej związanej z ekosystemami półnaturalnymi, 2) zaniku przestrzeni otwartej, stanowiącej istotny komponent krajobrazów Parku, 3) pogarszania się stanu ochrony półnaturalnych siedlisk przyrodniczych: 6120¹⁾ – Ciepłolubne śródładowe murawy napiaskowe (<i>Koelerion glaucae</i>), 6410¹⁾ – Zmiennowilgotne łąki trzęślicowe (<i>Molinion</i>), 6510¹⁾ – Nizowe i górskie świeże łąki użytkowane ekstensywnie (<i>Arrhenatherion elatioris</i>), 7230¹⁾ – Górskie i nizinne torfowiska zasadowe o charakterze młak, turzycowisk i mechowisk, 4) pogarszania się stanu siedliska czerwończyka nieparka 1060¹⁾ <i>Lycaena dispar</i>, 5) pogarszania stanu żerowisk ptaków, między innymi trzmielojada A072²⁾ <i>Pernis apivorus</i>, kani czarnej A073²⁾ <i>Milvus migrans</i>, kani rudej A074²⁾ <i>Milvus milvus</i>, A089²⁾ orlika krzykliwego <i>Aquila pomarina</i>, żurawia A127²⁾ <i>Grus grus</i>, puchacza A215²⁾ <i>Bubo bubo</i> 	<p>Koszenie i wypas wybranych łąk, pastwisk oraz koszonych dawniej bagien, w celu ich trwałego zachowania, z zastosowaniem metod i szczegółowych sposobów koszenia i wypasu minimalizujących ich negatywny wpływ na różnorodność biologiczną. Usuwanie nalotów drzew z muraw napiaskowych</p>
2	<p>Spływy Drawą, wpływające na zachowania i mogące wpływać na sukces reprodukcyjny gatunków zwierząt związanych z rzeką i jej doliną, w szczególności ptaków, ssaków i ryb, w tym:</p> <ol style="list-style-type: none"> 1) mogące powodować znaczące niepokojenie w sezonie lęgowym gągoła A067²⁾ <i>Bucephala clangula</i>, 2) mogące powodować znaczące niepokojenie w sezonie lęgowym zimorodka A229²⁾ <i>Alcedo atthis</i>, pliszki górskiej A261²⁾ <i>Motacilla cinerea</i>, nurogęsia A070²⁾ <i>Mergus merganser</i>, 3) mogące powodować, szczególnie w porze porannej i wieczornej, płoszenie wydry 1355¹⁾ <i>Lutra lutra</i> i bobra 1337¹⁾ <i>Castor fiber</i>, 4) mogące powodować okresowe ograniczenie dostępności dla zwierząt okolic miejsc biwakowania płoszenie zwierząt w ich sąsiedztwie 	<ol style="list-style-type: none"> 1. Ograniczenie udostępnienia Drawy do spływów do okresu 1 lipca – 15 marca, tj. do okresu nie nakładającego się z trwającym do końca czerwca okresem krytycznym dla rozrodu większości zwierząt związanych z rzeką, a tylko częściowo nakładającego się z trwającym zwykle do końca lipca okresem lęgowym gągoła i zimorodka. 2. Spływy wyłącznie przy użyciu sprzętu pływającego o napędzie wiosłowym. 3. Ograniczenie maksymalnej liczby osób mogących spływać Drawą do 750 osób dziennie. 4. Udostępnianie Drawy do spływów wyłącznie w godzinach 9-19. 5. Edukacja turystów kajakowych przed ich wpływaniem na rzekę w zakresie zachowań minimalizujących płoszenie zwierząt oraz ograniczających inny wpływ na przyrodę, w tym w okresie 1-15 lipca obowiązkowa edukacja

		<p>w zakresie zachowań wobec ptaków wodzących pisklęta po tafli wody.</p> <p>6. Organizacja w pobliżu Drawy alternatywnych atrakcji turystycznych.</p> <p>7. Ciągły monitoring natężenia ruchu kajakowego.</p> <p>8. Monitorowanie zachowania się turystów na trasie spływu w zakresie przestrzegania obowiązujących przepisów i zasad udostępnienia Drawy, w tym szczególnie w zakresie wniesienia opłat za spływ oraz w zakresie zachowania ciszy na rzece oraz w miejscach biwakowania.</p>
3	<p>Bariera ekologiczna na Drawie stwarzana przez elektrownię wodną Kamienna i niefunkcjonalność istniejącej przy niej przepławki dla migracji w górę rzeki, a także zagrożenie stwarzane przez turbiny elektrowni przy migracji w dół rzeki, negatywnie wpływająca na wszystkie gatunki ryb rzecznych i innych organizmów wodnych przez fragmentację ich populacji, a w szczególności negatywnie wpływająca na ryby wędrowne przez uniemożliwienie im docierania do potencjalnych tarlisk powyżej elektrowni, w tym:</p> <ol style="list-style-type: none"> 1) uniemożliwiająca odtworzenie właściwego stanu ochrony łososia 1106¹⁾ <i>Salmo salar</i> i minoga strumieniowego 1096¹⁾ <i>Lampetra planeri</i>, 2) powodująca fragmentację populacji głowacza białopłetwego 1163¹⁾ <i>Cottus gobio</i>, 3) utrudniająca wykorzystanie górnej Drawy do osiągnięcia celów krajowego programu ochrony węgorza <i>Anguilla anguilla</i> 	<p>Budowa urządzeń umożliwiających migracje organizmów wodnych przez zaporę elektrowni Kamienna, w górę i w dół rzeki lub przebudowa istniejących urządzeń do zapewnienia takiej funkcjonalności</p>
4	<p>Presja inwazyjnych gatunków obcych: norki amerykańskiej <i>Neovision vision</i> i potencjalnie szopa pracza <i>Procyon lotor</i> na rodzimą faunę ssaków, w szczególności gronostaja <i>Mustela erminea</i> i tchórza <i>Mustela putorius</i>, oraz na ptaki, w szczególności na gatunki gągoł A067²⁾ <i>Bucephala clangula</i>, nurogęś A070²⁾ <i>Mergus merganse</i>, perkoz dwuczuby A006²⁾ <i>Podiceps cristatus</i>, łabędź niemy A067²⁾ <i>Cygnus olor</i></p>	<p>Kontrola i ograniczanie liczebności norki amerykańskiej, szczególnie w okresie luty-kwiecień, tj. bezpośrednio przed szczytem okresu lęgowego ptaków. W przypadku systematycznego zwiększania się liczebności szopa pracza, ograniczanie jego liczebności.</p>
5	<p>Utrzymywanie się niskich zasobów rozkładającego się drewna oraz niskich ilości mikrosiedlisk wykształcających się na drzewach starych, uszkodzonych i zamierających, co zagraża w szczególności różnorodności biologicznej owadów, ślimaków, ptaków, mchów, porostów i grzybów typowych dla ekosystemów leśnych, w tym:</p> <ol style="list-style-type: none"> 1) zagraża zachowaniu pachnicy dębowej <i>Osmoderma barnabita</i>, 2) przesądza o niewłaściwym lub złym stanie ochrony siedlisk przyrodniczych 9110¹⁾ – Kwaśne buczyny (<i>Luzulo-Fagetum</i>), 9130¹⁾ – Żyzne buczyny (<i>Dentario glandulosae-Fagenion</i>, <i>Galio odorati-Fagenion</i>), 9160¹⁾ – Grąd subatlantycki (<i>Stellario-Carpinetum</i>), 9190¹⁾ – Kwaśne dąbrowy (<i>Quercion robori-petraeae</i>), 91E0¹⁾ – Łęgi wierzbowe, topolowe, olszowe i jesionowe (<i>Salicetum albo-fragilis</i>, <i>Populetum albae</i>, <i>Alnenion glutinoso-</i> 	<p>Pozostawianie drzew złamanych, wywróconych, obumierających i martwych, a także wszystkich drzew z próchnowiskami, obłamanych, zahubionych i innych drzew biocenotycznych, z dopuszczeniem co najwyżej ich wyjątkowego ścinania i pozostawiania lub ewentualnego przemieszczania, w sytuacjach gdyby zagrażały bezpieczeństwu ludzi i mienia lub uniemożliwiałyby wykonywanie innych zaplanowanych działań ochronnych w Parku</p>

	<p><i>incanae</i>, olsy źródliskowe),</p> <p>3) ogranicza możliwość optymalnego rozwoju populacji ptaków, w szczególności dzięcioła średniego A238²⁾ <i>Dendrocopos medius</i> i mucholówki małej A320²⁾ <i>Ficedula parva</i></p>	
6	<p>Utrata elementów dziedzictwa kulturowego, poprzez:</p> <ol style="list-style-type: none"> 1) zanikanie śladów po obiektach dawnej kultury materialnej, 2) pozostawianie zabytków bez użytkowania, konserwacji i opieki, prowadzące do ich destrukcji technicznej, 3) kradzieże zabytków lub ich części, 4) niszczenie zabytków oraz utrata ich cech specyficznych, wskutek braku świadomości społecznej na temat zabytkowego charakteru obiektów i braku troski o ich cechy zabytkowe przy wykonywaniu prac utrzymaniowych, remontach, adaptacjach i przebudowach, 5) zanik lokalnej tradycji urbanistycznej wsi Puszczy Drawskiej w wyniku deformacji tradycyjnego układu przestrzennego wsi oraz tradycyjnego układu zagrody przez lokalizację nowych budynków w sposób nie nawiązujący do tradycji, 6) niszczenie tradycyjnych form architektury przy wykonywaniu prac utrzymaniowych, remontach, adaptacjach, przebudowach, przez działania obce lokalnej tradycji architektonicznej, jak: wprowadzanie dociepleń z zewnątrz, tynkowanie ceglanych elewacji, tynkowanie lub zamalowywanie szczytów o konstrukcji ryglowej, zamurowywanie otworów drzwiowych i okiennych, wymiana stolarki okiennej na PCV bez zachowania historycznego podziału, wymiana pokrycia dachu na blachodachówkę lub blachę, likwidacja drewnianych elementów budynków (odeszkowania szczytów, partie podniesionych poddaszy budynków gospodarczych), 7) wprowadzanie obcych lokalnej tradycji architektonicznej form nowej zabudowy oraz ogrodzeń i małej architektury, w tym elementów dysharmonijnych krajobrazowo i kulturowo, jak ogrodzenia betonowe, wolnostojące panele fotowoltaiczne, nawierzchnie polbrukowe, nadmiernie eksponowane tablice informacyjne, 8) zanik lokalnie uprawianych, tradycyjnych odmian drzew i krzewów owocowych, przetrwałych przy pozostałościach dawnych osad, 9) zanik lokalnej tradycji ogrodniczej, w tym wprowadzanie nasadzeń iglastych obcych tej tradycji; 10) niszczenie kompozycji zieleni, w tym alei i założeń parkowych, przez wycinanie drzew i nie nasadzanie nowych drzew w miejsce wyciętych, 11) zapomnienie niematerialnych elementów dziedzictwa kulturowego 	<ol style="list-style-type: none"> 1. Uczytelnianie, konserwacja i eksponowanie wybranych śladów po obiektach kultury materialnej, w szczególności dawnych cmentarzy, dawnych osad, obiektów hydrotechnicznych, dróg brukowych, pozostałości Wału Pomorskiego. 2. Patrolowanie terenu Parku i zwalczanie wykroczeń i przestępstw, w tym prób kradzieży zabytków i ich części. 3. Rekonstruowanie, w razie potrzeby, wybranych dawnych elementów kultury materialnej. 4. Uwzględnianie ochrony cech zabytkowych oraz regionalnej tradycji architektonicznej i urbanistycznej przy wszystkich prowadzonych przez Park pracach utrzymaniowych, remontach, adaptacjach, przebudowach i budowie nowych obiektów oraz przy uzgadnianiu zamierzeń osób trzecich w granicach Parku. 5. Tworzenie i utrzymywanie kolekcji drzew i krzewów owocowych tradycyjnych odmian oraz roślin ozdobnych typowych dla terenów Puszczy Drawskiej. 6. Pielęgnowanie, utrzymywanie i w razie potrzeby uzupełnianie pozostałości zieleni komponowanej oraz drzew i krzewów owocowych należących do tradycyjnych odmian, pozostałych w miejscach dawnych osad. 7. Działania edukacyjne w Puszczy Drawskiej, promujące lokalne dziedzictwo kulturowe, w tym ochronę jego materialnych i niematerialnych elementów oraz ochronę i kontynuację lokalnej tradycji urbanistycznej, architektonicznej, sadowniczej i ogrodniczej. 8. Odtwarzanie, wykorzystywanie i promowanie elementów kultury niematerialnej (dawne nazwy, legendy, tradycja związana z dawnymi zawodami) w wydawnictwach i podczas działań edukacyjnych, w tym przywracanie i używanie historycznego nazewnictwa terenowego. 9. Współpraca ze służbami konserwatorskimi, samorządami terenowymi i organizacjami pozarządowymi w zakresie ochrony zabytków. 10. Ujęcie wybranych elementów materialnego dziedzictwa kulturowego na terenie Parku w rejestrze zabytków i gminnych ewidencjach zabytków

7	<p>Ekspansja inwazyjnych obcych gatunków roślin – czeremchy amerykańskiej <i>Padus serotina</i> i niecierpka drobnokwiatowego <i>Impatiens parviflora</i>, zagrażające swoistości florystycznej ekosystemów leśnych, w tym pogarszające stan ochrony leśnych siedlisk przyrodniczych: 9110¹⁾ – Kwaśne buczyny (<i>Luzulo-Fagetum</i>), 9130¹⁾ – Żyzne buczyny (<i>Dentario glandulosae-Fagenion</i>, <i>Galio odorati-Fagenion</i>), 9160¹⁾ – Grąd subatlantycki (<i>Stellario-Carpinetum</i>), 9190¹⁾ – Kwaśne dąbrowy (<i>Quercion robori-petraeae</i>), 91E0¹⁾ – Łęgi wierzbowe, topolowe, olszowe i jesionowe (<i>Salicetum albo-fragilis</i>, <i>Populetum albae</i>, <i>Alnenion glutinoso-incanae</i>, olsy źródłiskowe)</p>	<ol style="list-style-type: none"> 1. Eliminacja czeremchy amerykańskiej w miejscach jej występowania. 2. Udostępnianie Parku w sposób minimalizujący ryzyko dalszego rozwleczenia niecierpka drobnokwiatowego wzdłuż dróg i szlaków turystycznych, w tym nie wprowadzanie nowych elementów udostępnienia w miejscach szczególnie narażonych na ekspansję niecierpka. 3. Wykonywanie działań ochronnych w ekosystemach leśnych w sposób minimalizujący ryzyko spowodowania ekspansji niecierpka drobnokwiatowego
8	<p>Nadmierne uszkodzanie przez jelenie odnowień i podsadzeń wykonywanych w ramach przebudowy drzewostanów, ograniczające możliwość przebudowy drzewostanów i osiągnięcia celów ochrony ekosystemów leśnych, w tym ograniczające możliwość osiągnięcia właściwego stanu ochrony leśnych siedlisk przyrodniczych: 9110¹⁾ – Kwaśne buczyny (<i>Luzulo-Fagetum</i>), 9130¹⁾ – Żyzne buczyny (<i>Dentario glandulosae-Fagenion</i>, <i>Galio odorati-Fagenion</i>), 9160¹⁾ – Grąd subatlantycki (<i>Stellario-Carpinetum</i>), 9190¹⁾ – Kwaśne dąbrowy (<i>Quercion robori-petraeae</i>)</p>	<ol style="list-style-type: none"> 1. Monitoring liczebności i preferencji przestrzennych jeleni w Puszczy Drawskiej, realizowany wspólnie z sąsiadującymi nadleśnictwami. 2. Zabezpieczanie odnowień i podsadzeń poprzez grodzenie ich skupień, smarowanie środkami zapachowo-smakowymi (repelentami) lub pakułowanie drzewek. 3. Monitoring poziomu uszkodzeń odnowień i podsadzeń. 4. W przypadku wystąpienia poziomu uszkodzeń uniemożliwiającego osiągnięcie celów ochrony ekosystemów leśnych, lub w przypadku koncentrowania się na terenie Parku jeleni w stopniu uniemożliwiającym gospodarowanie gatunkiem w skali Puszczy Drawskiej, prowadzenie ograniczonych odstrzałów jeleni w celu zapobieżenia ich koncentracji, mające charakter działania wyjątkowego i realizowane na ograniczonej powierzchni, ograniczone do łań i cieląt i realizowane poza okresem rykowiska
9	<p>Nadmierne uszkodzanie przez jelenie i dziki upraw rolnych na gruntach w granicach Parku, a niebędących w wieczystym użytkownaiu Parku, oraz wychodzenie zwierzyny poza granice Parku i uszkodzanie upraw rolnych w strefie ochrony zwierzyny</p>	<ol style="list-style-type: none"> 1. Na gruntach Parku dobór upraw mniej narażonych na niszczenie przez zwierzynę, a także zagwarantowanie, w ewentualnych umowach wdzierżawienia takich gruntów, tolerowania szkód powodowanych przez zwierzynę. 2. Zabezpieczanie upraw rolnych i sadów przed ich uszkodzaniem przez zwierzynę, przez ich grodzenie (z wykluczeniem grodzenia dużych obszarów, tworzącego bariery ekologiczne) i stosowanie środków odstraszających. 3. Monitoring poziomu uszkodzeń upraw. 4. W przypadku występowania wysokiego poziomu uszkodzeń upraw w strefie ochrony zwierzyny, prowadzenie ograniczonych odstrzałów jeleni i dzików w oddziałach 110-149, w sposób zapobiegający koncentrowaniu się zwierząt na terenie Parku, w przypadku jeleni ograniczone do łań i cieląt i realizowane poza okresem rykowiska

10	Wydeptywanie roślinności i pokrywy glebowej, uszkodzenie brzegów rzek i jezior w miejscach koncentracji ruchu pieszego, w tym w związku z wędkowaniem w miejscach udostępnionych do wędkowania oraz w związku z obnoszeniem zwałów drzew podczas spływów Drawą	<ol style="list-style-type: none"> 1. Wykonywanie i utrzymywanie urządzeń technicznych w miejscach najbardziej narażonych, w tym drewnianych schodków, barier i poręczy w miejscach narażonych na erozję, kładek na odcinkach brzegów jezior udostępnionych do wędkowania, pomostów i slipów w miejscach przeznaczonych do wodowania lub podnoszenia kajaków z wody. 2. Ograniczenie wędkowania na jeziorach tylko do wędkowania z kładek. 3. Stosowanie pomostów oraz naziemnych kładek i slipów, eliminujących nadmierne uszkodzenia szaty roślinnej i gleb, w miejscach wymagających obnoszenia zwałów drzew podczas spływów Drawą. 4. Częściowe udrażnianie niemożliwych do przepłynięcia zwałów drzewnych w korycie rzeki Drawy, w przypadku istnienia lokalnych przyrodniczych przeciwwskazań do obnoszenia takich zwałów brzegiem nawet przy zastosowaniu urządzeń zabezpieczających; przy zachowaniu maksymalnej szerokość udroźnienia nieprzekraczającej 2 m
11	Obecność napowietrznych linii energetycznych stanowiących zagrożenie dla awifauny Parku, szczególnie gatunków silnie narażonych na kolizje: trzmielojada A072 ²⁾ (<i>Pernis apivorus</i>), kani czarnej A073 ²⁾ (<i>Milvus migrans</i>), kani rudej A074 ²⁾ (<i>Milvus milvus</i>), orlika krzykliwego A089 ²⁾ (<i>Aquila pomarina</i>), żurawia A127 ²⁾ (<i>Grus grus</i>), puchacza A215 ²⁾ (<i>Bubo bubo</i>), bielika A075 ²⁾ (<i>Haliaeetus albicilla</i>) i rybołowa A094 ²⁾ (<i>Pandion haliaethus</i>)	Sukcesywne zastępowanie napowietrznych linii energetycznych kablem podziemnym
12	Zły stan populacji niektórych gatunków ryb w rzekach Parku	<ol style="list-style-type: none"> 1. Prowadzenie monitoringu i badań w celu wyjaśnienia przyczyn zjawiska. 2. Ograniczenia w udostępnieniu do amatorskiego połowu ryb oraz do turystyki kajakowej, minimalizujące oddziaływanie tych form udostępnienia na ryby. 3. Prowadzenie zarybień wspomagających zagrożone populacje ryb
13	Kradzieże głazów narzutowych z terenu Parku	<ol style="list-style-type: none"> 1. Patrolowanie terenu i zwalczanie wykroczeń i przestępstw przez Straż Parku. 2. Współpraca z Policją oraz prokuratorami w zakresie prewencji i ścigania wykroczeń i przestępstw. 3. Działania edukacyjne adresowane do społeczności lokalnej w kierunku budowy postaw nieakceptowania przestępstw i wykroczeń wobec elementów dziedzictwa geologicznego i kulturowego oraz budowy zrozumienia znaczenia i potrzeb ochrony tego dziedzictwa
14	Nie zgodne z prawem korzystanie z zasobów Parku, w szczególności polegające na: 1) zabijaniu dziko występujących zwierząt, w tym	1. Udostępnianie i rozpowszechnianie informacji o przepisach obowiązujących w Parku oraz reagowanie na

	<p>klusownictwie lądowym i wodnym,</p> <ol style="list-style-type: none"> 2) umyślnym płoszeniu zwierząt kręgowych, 3) zbieraniu poroży, 4) niszczeniu nor, gniazd, legowisk i innych schronień zwierząt oraz miejsc ich rozrodu, 5) pozyskiwaniu, zbiorze, niszczeniu lub umyślnym uszkodzeniu roślin oraz grzybów, 6) pozyskiwaniu piasku, żwiru, kamieni oraz skamieniałości, 7) niszczeniu gleby, 8) nieuprawnionym ruchu pieszym, rowerowym, konnym, pływaniu kajakiem, kąpania się lub nurkowaniu w miejscach lub terminach do tego niewyznaczonych, 9) nieuprawnionym ruchu pojazdów samochodowych poza drogami publicznymi i drogami udostępnionymi do ruchu 	<p>rozpowszechnianie nieprawdziwych informacji na ten temat przez osoby trzecie.</p> <ol style="list-style-type: none"> 2. Współpraca z Policją oraz prokuratorami w zakresie prewencji i ścigania wykroczeń i przestępstw. 3. Współpraca z PGL LP, samorządami lokalnymi oraz lokalnymi organizacjami turystycznymi w zakresie prewencji. 4. Utrzymywanie na gruntach Parku dróg leśnych i mostów w sposób ograniczający możliwość tranzytowego przejazdu przez teren Parku, w szczególności przejazdu przez obszary objęte ochroną ścisłą oraz strefy wyznaczone dla ochrony gatunków antropofobnych. 5. Patrolowanie zagrożonych obszarów i obiektów Parku. 6. Usuwanie urządzeń klusowniczych. 7. Kontrola osób zbierających rośliny lub grzyby
15	<p>Odwadnianie niektórych ekosystemów hydrogenicznym przez elementy antropogeniczne (rowy i drenaże), wpływające negatywnie na stan torfowisk i złóż torfowych oraz ograniczające możliwości rozwoju populacji płazów</p>	<ol style="list-style-type: none"> 1. Likwidacja elementów odwadniających. 2. Odtworzenie ekosystemów mokradłowych o charakterze optymalnym dla płazów na Polanie Drawieńskiej w granicach Parku
16	<p>Deficyt potencjalnych miejsc lęgowych dla niektórych gatunków ptaków, będący pozostałością ukształtowania drzewostanów przez gospodarkę leśną przed powstaniem Parku, ograniczający możliwość pełnego wykorzystywania terenu Parku przez gatunki chronione i zagrożone wyginięciem, dotyczący w szczególności gatunków:</p> <ol style="list-style-type: none"> 1) bielik A075²⁾ <i>Haliaeetus albicilla</i>, 2) rybołów A094²⁾ <i>Pandion haliaethus</i>, 3) puchacz A215²⁾ <i>Bubo bubo</i>, 4) gągoł A067²⁾ <i>Bucephala clangula</i>, 5) nurogęś A070²⁾ <i>Mergus merganser</i> 	<ol style="list-style-type: none"> 1. Zainstalowanie platform lęgowych dla bielika, rybołowa i puchacza. 2. Utrzymywanie skrzynek lęgowych dla gągoła i nurogęsia, zawieszonych w miejscach i w sposób niepowiększający narażenia na drapieżnictwo w porównaniu z dziuplami naturalnymi, do czasu wytworzenia się odpowiedniej ilości naturalnych miejsc lęgowych. 3. Zachowanie starych drzew i drzewostanów, które docelowo dostarczą obfitości naturalnych miejsc dogodnych do lęgów
17	<p>Niedostateczny zakres wiedzy dotyczącej zasobów, tworów i składników przyrody, zasobów kulturowych oraz procesów ekologicznych</p>	<ol style="list-style-type: none"> 1. Kontynuowanie inwentaryzacji przyrodniczej i dóbr kultury materialnej. 2. Dalsze rozwijanie badań naukowych oraz monitoringu środowiska przyrodniczego i monitoringu stanu walorów kulturowych

2. Potencjalne zagrożenia wewnętrzne

Lp.	Identyfikacja zagrożeń	Sposób eliminacji lub ograniczania zagrożeń oraz ich skutków
1	<p>Podpalenie lub zaprószenie ognia i rozwój pożarów lasu, mogących spowodować wielkoobszarowe zniszczenie drzewostanów i gwałtowne zmiany siedlisk roślin i zwierząt</p>	<ol style="list-style-type: none"> 1. Profilaktyka przeciwpożarowa przez prowadzenie edukacji przeciwpożarowej, wyorywanie w razie potrzeby pasów przeciwpożarowych wzdłuż dróg i miejsc licznego pobytu ludzi, zabezpieczenie miejsc wyznaczonych na ogniska. 2. Patrolowanie i obserwowanie terenu w celu wykrywania pożarów we wczesnym stadium

		<p>ich rozwoju.</p> <ol style="list-style-type: none"> 3. Utrzymanie w gotowości sprzętu przeciwpożarowego oraz utrzymanie sieci dróg pożarowych i punktów czerpania wody. 4. Gaszenie pożarów w przypadku ich powstania, w możliwie wczesnym stadium ich rozwoju
2	Gwałtowne wielkoobszarowe zamieranie drzew w sztucznych, jednogatunkowych drzewostanach sosnowych, powodowane gradacją i masowym żerowaniem owadów liściożernych	<ol style="list-style-type: none"> 1. Zwiększanie odporności drzewostanów przez przywracanie składu gatunkowego i struktury przestrzennej drzewostanów zgodnej z potencjalnym zbiorowiskiem roślinnym, na drodze naturalnych procesów oraz zabiegów renaturalizacyjnych, w tym przez tolerowanie lokalnego i małopowierzchniowego zamierania drzew w wyniku żeru owadów. 2. Monitoring występowania i liczebności owadów liściożernych mogących wykazywać tendencje gradacyjne. 3. Podejmowanie działań ograniczających liczebność owadów liściożernych, wyłącznie w przypadku wielkoobszarowego zagrożenia całkowitym zniszczeniem drzewostanów
3	Wzrost natężenia ruchu turystycznego i presji na udostępnianie Parku	<ol style="list-style-type: none"> 1. Realizowanie udostępniania Parku, w tym kształtowanie infrastruktury służącej udostępnianiu Parku i edukacji, w sposób niepowodujący rozszerzania się obszarów nasilonej penetracji turystów, w szczególności niepowodujący wzmożonej penetracji wschodniego ramienia Parku, ani niepowodujący zwiększania się ruchu turystycznego poza obszarami recepcyjnymi obejmującymi oddziały⁶⁾ 110-130, 338-340, 354-355, 368-370, 377, 385-386, 393-394, 402-405. 2. Ograniczenie udostępniania Parku do określonych miejsc i terminów, a także limitowanie korzystania z niektórych form udostępniania. 3. Utrzymywanie na gruntach Parku dróg leśnych i mostów w sposób ograniczający możliwość nielegalnego przejazdu i przejścia przez teren Parku, w tym w szczególności przez obszary objęte ochroną ścisłą oraz przez strefy wyznaczone dla ochrony gatunków antropofobnych. 4. Działania edukacyjne w zakresie zachowań minimalizujących negatywne oddziaływanie na przyrodę. 5. Monitoring ruchu turystycznego i jego oddziaływania na przyrodę Parku oraz wprowadzanie ograniczeń udostępnienia w przypadku wykrycia nadmiernego wzrostu presji
4	Antropopresja na teren Parku związana z wykonywaniem zabiegów ochronnych, mogąca wpływać na wybór miejsc do rozrodu i sukces rozrodczy gatunków zwierząt	<ol style="list-style-type: none"> 1. Minimalizacja zakresu prac ingerujących w ekosystemy leśne. 2. Uwzględnianie potrzeb gatunków

	<p>unikających człowieka, w szczególności gatunków:</p> <ol style="list-style-type: none"> 1) rybołów A094²⁾ <i>Pandion haliaetus</i>, 2) bielik A075²⁾ <i>Haliaeetus albicilla</i>, 3) puchacz A215²⁾ <i>Bubo bubo</i>, 4) włośchatka A223²⁾ <i>Aegolius funereus</i>, 5) sóweczka A217²⁾ <i>Glaucidium passerinum</i>, 6) wilk 1352¹⁾ <i>Canis lupus</i>. 	<p>wrażliwych przy szczegółowym planowaniu wykonywania działań ochronnych.</p> <ol style="list-style-type: none"> 3. Utrzymywanie na gruntach Parku dróg leśnych i mostów w sposób ograniczający możliwość przejazdu i przejścia przez obszary objęte ochroną ścisłą, strefy wyznaczone dla ochrony gatunków antropofobnych oraz inne obszary koncentracji takich gatunków. 4. Zabezpieczenie spokoju i niezmienności środowiska w otoczeniu miejsc rozrodu gatunków wrażliwych, poprzez: <ol style="list-style-type: none"> a) wstrzymywanie na okres co najmniej 5 lat wykonywania działań ochronnych niewymagających okresowego wykonywania, b) dostosowanie do potrzeb gatunków wrażliwych terminów wykonania działań ochronnych wymagających okresowego wykonywania co 1-5 lat, c) okresowe zamykanie lub zmiany przebiegu szlaków udostępnionych do ruchu turystycznego, wprowadzanie zakazu zatrzymywania się na drogach udostępnionych do ruchu kołowego, w obszarach wokół miejsc rozrodu, prawdopodobnego rozrodu lub regularnego występowania gatunków wrażliwych. 5. Uwzględnianie potrzeby minimalizacji antropopresji przy zezwalaniu na realizację badań naukowych w Parku oraz w bieżącej działalności Parku.
5	<p>Zarastanie szuwarów kłociowych olszą, mogące prowadzić do zaniku lub zmniejszenia się powierzchni siedliska przyrodniczego 7210¹⁾ – Torfowiska nakredowe.</p>	<p>Kontynuacja usuwania olszy i powstających jej odrośli z torfowiska Kłocie Ostrowieckie.</p>
6	<p>Rozprzestrzenianie się obcych gatunków roślin we florze Parku, mogące powodować synantropizację fitocenozy, w tym także pogorszenie stanu ochrony siedlisk przyrodniczych, w szczególności: 6120¹⁾ – Ciepłolubne śródładowe murawy napiaskowe (<i>Koelerion glaucae</i>), 6510¹⁾ – Niżowe i górskie świeże łąki użytkowane ekstensywnie (<i>Arrhenatherion elatioris</i>), 9110¹⁾ – Kwaśne buczyny (<i>Luzulo-Fagetum</i>), 9130¹⁾ – Żyzne buczyny (<i>Dentario glandulosae-Fagenion</i>, <i>Galio odorati-Fagenion</i>), 9160¹⁾ – Grąd subatlantycki (<i>Stellario-Carpinetum</i>), 9190¹⁾ – Kwaśne dąbrowy (<i>Quercion robori-petraeae</i>), 91E0¹⁾ – Łęgi wierzbowe, topolowe, olszowe i jesionowe (<i>Salicetum albo-fragilis</i>, <i>Populetum albae</i>, <i>Alnenion glutinoso-incanae</i>, olsy źródliskowe).</p>	<ol style="list-style-type: none"> 1. Monitoring występowania gatunków obcych na terenie Parku i w jego otulinie, ze szczególnym uwzględnieniem obserwacji stanowisk gatunków mogących wykazywać tendencje inwazyjne, a tolerowanych i zachowywanych jako składnik dziedzictwa kulturowego. 2. Usuwanie na terenie Parku nowo powstających stanowisk gatunków obcych, w przypadku zaistnienia ich ekspansji.
7	<p>Utrata zasobów różnorodności genetycznej roślin, w szczególności związanych z gatunkami rzadko występującymi, starymi drzewostanami leśnymi oraz starymi odmianami drzew i krzewów owocowych</p>	<ol style="list-style-type: none"> 1. Współpraca z Leśnym Bankiem Genów Kostrzyca w zakresie zachowywania florystycznych zasobów genowych <i>ex situ</i>. 2. Organizacja i utrzymanie kolekcji

	w dawnych osadach	<p>dendrologicznej drzew Puszczy Drawskiej.</p> <p>3. Organizacja i utrzymanie kolekcji zachowawczej, kolekcji dydaktycznej oraz szkółki namnożeniowej starych odmian drzew owocowych z terenu Puszczy Drawskiej oraz tradycyjnych dla regionu roślin ozdobnych, oraz promocja ich uprawy</p>
--	-------------------	---

3. Istniejące zagrożenia zewnętrzne

Lp.	Identyfikacja zagrożeń	Sposób eliminacji lub ograniczania zagrożeń oraz ich skutków
1	<p>Zmiany klimatyczne, w szczególności skutkujące wzrostem częstotliwości występowania ekstremalnych stanów pogodowych oraz zmianą pogód zimowych, mogące wpływać w szczególności na ekosystemy hydrogeniczne i związane z nimi gatunki, w tym na siedliska przyrodnicze:</p> <ol style="list-style-type: none"> 1) 3140¹⁾ – Twardowodne oligo- i mezotroficzne zbiorniki z podwodnymi łąkami ramienic (<i>Charetea</i>); 2) 3260¹⁾ – Nizinne i podgórskie rzeki ze zbiorowiskami włosieniczników (<i>Ranunculion fluitantis</i>); 3) 7110¹⁾ – Torfowiska wysokie z roślinnością torfotwórczą (żywe); 4) 7140¹⁾ – Torfowiska przejściowe i trzęsawiska (przeważnie z roślinnością z <i>Scheuchzeria-Caricetea</i>); 5) 7210¹⁾ – Torfowiska nakredowe (<i>Cladietum marisci</i>, <i>Caricetum buxbaumii</i>, <i>Schoenetum nigricantis</i>); 6) 7230¹⁾ – Górskie i nizinne torfowiska zasadowe o charakterze młak, turzycowisk i mechowisk; 7) inne, w związku ze wzrostem ryzyka zjawisk o charakterze katastrof naturalnych 	<p>Adaptacja ekosystemów Parku do zmian klimatycznych poprzez:</p> <ol style="list-style-type: none"> 1. Maksymalne dopuszczenie naturalnych procesów w ekosystemach leśnych i wodnych, w tym procesów naturalnej regeneracji ekosystemów po lokalnych zniszczeniach, jeżeli wystąpią w wyniku katastrof naturalnych, 2. Wyeliminowanie lub maksymalne ograniczenie presji antropogenicznej na ekosystemy wodne i wodno-błotne, 3. Likwidację sztucznych elementów odwadniających ekosystemy wodno-błotne i odtworzenie ich naturalnego uwodnienia. 4. Ochrona ciągłości powiązań ekologicznych Parku z ekosystemami sąsiednimi, w tym w szczególności: <ol style="list-style-type: none"> a) zapewnienie drożności korytarzy ekologicznych łączących Park z innymi obszarami chronionymi, w szczególności poprzez ich odpowiednie zagospodarowanie przestrzenne, b) inspirowanie właściwych organów i współpraca z nimi w zakresie tworzenia w otulinie Parku form ochrony przyrody, składających się na lokalny system obszarów chronionych Puszczy Drawskiej.
2	<p>Dopływ zanieczyszczeń antropogenicznych, w tym z terenów rolniczych, wnoszonych do Parku przez cieki i rowy wpływające na jego teren oraz wnoszonych ze ściekami odprowadzanymi na teren Parku, wzmagający eutrofizację wód i pogarszający ich stan, w szczególności wpływające negatywnie na stan siedlisk przyrodniczych:</p> <ol style="list-style-type: none"> 1) 3260¹⁾ – Nizinne i podgórskie rzeki ze zbiorowiskami włosieniczników (<i>Ranunculion fluitantis</i>); 2) 3150¹⁾ – Starorzecza i naturalne eutroficzne zbiorniki wodne ze zbiorowiskami z <i>Nympheion</i>, <i>Potamion</i> 	<ol style="list-style-type: none"> 1. Współdziałanie administracji Parku z samorządami gmin, organami ochrony środowiska, organami inspekcji ochrony środowiska, oraz z zarządzającymi wodami w celu eliminacji presji. 2. Uwzględnienie celów środowiskowych Parku w warunkach korzystania z wód oraz w pozwoleniach wodnoprawnych dotyczących wód Parku. 3. Ciągły monitoring ścieków odprowadzanych do wód Parku i kontrola zgodności ich z odprowadzania z pozwoleniami wodnoprawnymi. 4. Zapewnienie okresowej kontroli szczelności zbiorników bezodpływowych na ścieki

		<p>w otulinie Parku.</p> <ol style="list-style-type: none"> 5. Dążenie do wyposażenia wszystkich jednostek osadniczych w otulinie w infrastrukturę ochrony środowiska, a w szczególności w lokalne lub zbiorcze sieci kanalizacji sanitarnej, w lokalne systemy podczyszczania wód opadowych zbieranych z terenów komunikacyjnych i przemysłowych (dróg, parkingów, obiektów turystycznych i innych nawierzchni utwardzonych), z możliwością stosowania zbierania ścieków w szczelnych zbiornikach bezodpływowych 6. Stosowanie kodeksu dobrych praktyk w gospodarce rolnej w otulinie Parku w zakresie nawożenia i ograniczania eutrofizacji. 7. Stosowanie dobrych praktyk utrzymywania wód w otulinie Parku, ograniczających ich zamulenie, podtrzymujących zdolność samooczyszczania przez utrzymanie zróżnicowania hydromorfologicznego; utrzymujących naturalną roślinność w wodach i na ich brzegach, w tym zadrzewienia, zakrzewienia i strefy roślinności zielonej stanowiące strefy buforowe wzdłuż wód
3	<p>Rozwój ilościowy turystyki w miejscowościach sąsiadujących z Parkiem, stwarzający i wzmagający presję turystyczną na teren Parku</p>	<ol style="list-style-type: none"> 1. Współdziałanie z samorządami terytorialnymi, lokalnymi organizacjami turystycznymi i przedsiębiorcami turystycznymi w zakresie tworzenia poza głównym kompleksem Parku alternatywnych atrakcji turystycznych, w szczególności wykorzystujących i promujących dziedzictwo przyrodnicze i kulturowe Puszczy Drawskiej, w tym Ekomuzeum Rzeki Drawy. 2. Organizacja atrakcji turystycznych i udostępnienie terenu Parku w sposób koncentrujący presję turystyki w obszarach recepcyjnych obejmujących oddziały⁶⁾ 110-130, 338-340, 354-355, 368-370, 377, 385-386, 393-394, 402-405. 3. Organizacja i prowadzenie obiektów informacyjno-edukacyjnych w Drawnie, Głusku, Ostrowitem i w razie potrzeby w Bogdanie, tak by były atrakcją turystyczną, częściowo alternatywną wobec zwiedzania Parku. 4. Działania edukacyjne poza terenem Parku, stanowiące alternatywną wobec zwiedzania Parku, atrakcją turystyczną, w szczególności wykorzystujące i promujące dziedzictwo przyrodnicze i kulturowe Puszczy Drawskiej, m.in. poprzez współpracę z innymi podmiotami w zakresie realizacji

		<p>poza terenem Parku obiektów składających się na Ekomuzeum Rzeki Drawy.</p> <p>5. Konsekwentne utrzymanie udostępnienia Parku w granicach niewpływających negatywnie na stan jego przyrody</p>
4	<p>Postawy społeczne demonstrujące brak poszanowania dla elementów dziedzictwa przyrodniczego i kulturowego Parku i niewuwzględniające potrzeby jego ochrony, częściowo wynikające z braku wiedzy o walorach przyrodniczych i kulturowych Parku</p>	<ol style="list-style-type: none"> 1. Działania edukacyjne adresowane do społeczności lokalnej, w kierunku dostrzeżenia, zrozumienia i docenienia elementów dziedzictwa przyrodniczego i kulturowego na terenie Parku, a w konsekwencji wytworzenie postawy poszanowania dla tych elementów. 2. Współpraca z organami administracji, w szczególności dostarczanie wiedzy o uwarunkowaniach przyrodniczych, zagrożeniach, przyrodzie i walorach kulturowych Parku, funkcjonowaniu Parku w przestrzeni przyrodniczej Puszczy Drawskiej, lokalnej tradycji urbanistycznej, architektonicznej, sadowniczej i ogrodniczej
5	<p>Zanieczyszczenie światłem, powodujące także na terenie Parku zanik ciemnego nieba, a także mogące wpływać niekorzystnie na różnorodność biologiczną zwierząt o aktywności nocnej</p>	<ol style="list-style-type: none"> 1. Edukacja ekologiczna w zakresie problemu zanieczyszczenia światłem. 2. Przy przebudowie źródeł światła w Parku i otulinie dążenie do stosowania technologii minimalizujących rozpraszanie światła w atmosferze. 3. Przy budowie nowych źródeł światła w Parku i otulinie dążenie do stosowania technologii minimalizujących rozpraszanie światła w atmosferze. 4. Podjęcie starań o zadeklarowanie Parku z otuliną, we współpracy z samorządami terytorialnymi oraz nadleśnictwami, jako parku ciemnego nieba. 5. Promowanie rozwoju astroturystyki w otulinie Parku oraz działania edukacyjne w tym zakresie
6	<p>Zagrożenie kłusownictwem zwierząt wychodzących lub wylatujących z terenu Parku, w szczególności na stawach rybnych w otulinie Parku, w tym dotyczące gatunków:</p> <ol style="list-style-type: none"> 1. rybołów A094²⁾ <i>Pandion haliaetus</i>, 2. bielik A075²⁾ <i>Haliaeetus albicilla</i>, 3. wydra 1355¹⁾ <i>Lutra lutra</i>, 4. bóbr 1337¹⁾ <i>Castor fiber</i>, 5. kormoran A017²⁾ <i>Phalacrocorax carbo</i>, <p>a poza terenem stawów rybnych także wilka 1352¹⁾ <i>Canis lupus</i></p>	<ol style="list-style-type: none"> 1. Współpraca z Policją oraz prokuratorami w zakresie prewencji i ścigania wykroczeń i przestępstw. 2. Działania edukacyjne adresowane do społeczności lokalnej w kierunku budowy postaw nieakceptowania przestępstw i wykroczeń wobec gatunków chronionych. 3. Działania edukacyjne adresowane do społeczności lokalnej poprawiające akceptację wobec gatunków chronionych, także, jeżeli powodują pewne uciążliwości, w tym promowanie dostępnych mechanizmów wsparcia akceptacji gatunków chronionych dostępnych dla właścicieli stawów. 4. Szkolenie funkcjonariuszy prokuratur i Policji w zakresie zagadnień merytorycznych związanych z przestępstwami i wykroczeniami wobec

		gatunków chronionych oraz obowiązującego prawa
7	Gospodarka łowiecka w otulinie Parku, wpływająca na kształtowanie się populacji jelenia, sarny i dzika w Puszczy Drawskiej, w tym na terenie Parku, a także stwarzająca zagrożenie zabijaniem borsuków, kun, tchórzy, słonek, cyraneczek zamieszkujących teren Parku, oraz stwarzająca ryzyko nielegalnego zabicia wilków <i>Canis lupus</i> związanych z terenem Parku	<ol style="list-style-type: none"> 1. Współpraca w zakresie liczeń zwierzyny z nadleśnictwami i innymi zarządcami obwodów łowieckich w otulinie Parku. 2. Współpraca z RDLP i nadleśnictwami w otulinie Parku w procesie tworzenia i zatwierdzania wieloletnich planów łowiecko-hodowlanych i rocznych planów łowieckich dla terenów sąsiadujących z Parkiem, z uwzględnieniem następujących tematów: <ol style="list-style-type: none"> a) potrzeby zachowania bazy żerowej wilka, b) ograniczenia form polowania ryzykownych dla wilka, c) ograniczenia form polowania powodujących płoszenie jelenia i koncentrowanie się jeleni na terenie Parku, d) maksymalnej ochrony gatunków łownych rzadko występujących w Puszczy Drawskiej: borsuków, kun, tchórzy, słonek, cyraneczek, e) zachowania, w granicach wyznaczonych potrzebą osiągnięcia innych celów ochrony Parku oraz koniecznością spójnego zarządzania populacjami zwierzyny w Puszczy Drawskiej, roli Parku jako obszaru bezpieczeństwa dla zwierząt, gdzie nie są prowadzone polowania. 3. Działania edukacyjne w zakresie ochrony wilka w otulinie Parku
8	Zanik ciągłości elementów dziedzictwa przyrodniczego i kulturowego w otulinie Parku, pogarszający warunki społeczne ochrony tych elementów w Parku	<ol style="list-style-type: none"> 1. Współpraca z samorządami terytorialnymi, organami ochrony przyrody, organami administracji wodnej, właścicielami i zarządcami gruntów, w szczególności w zakresie: <ol style="list-style-type: none"> a) tworzenia form ochrony przyrody, składających się na lokalny system obszarów chronionych Puszczy Drawskiej, b) modyfikowania sposobów prowadzenia gospodarki rolnej, leśnej i rybackiej oraz sposobów utrzymywania wód i utrzymywania zadrzewień w kierunku lepszego uwzględnienia potrzeb ochrony przyrody, c) promowania elementów regionalnego dziedzictwa kulturowego i troski o nie, zarówno w zakresie elementów materialnych jak i niematerialnych, a także

		<p>lokalnej tradycji architektonicznej, urbanistycznej i ogrodniczej,</p> <p>d) ustaleń studiów i planów zagospodarowania przestrzennego, miejscowych planów zagospodarowania przestrzennego, planów urządzenia lasu, gminnych programów ochrony zabytków, operatów rybackich, planów utrzymywania wód, gwarantujących ochronę dziedzictwa przyrodniczego i kulturowego.</p> <p>2. Działania edukacyjne popularyzujące i promujące elementy dziedzictwa przyrodniczego i kulturowego Puszczy Drawskiej oraz potrzebę i właściwe sposoby ich ochrony</p>
9	<p>Zanik cennych przyrodniczo, ekstensywnie użytkowanych terenów otwartych, w szczególności łąk i bagien w otulinie Parku, ograniczający możliwości żerowania poza terenem Parku zwierząt wychodzących lub wylatujących z Parku, w szczególności dotyczący gatunków:</p> <p>1) trzmiełojad A072²⁾ <i>Pernis apivorus</i>, 2) kania czarna A073²⁾ <i>Milvus migrans</i>, 3) kania ruda A074²⁾ <i>Milvus milvus</i>, 4) bocian czarny A030²⁾ <i>Ciconia nigra</i> oraz jeleni i saren</p>	<p>Współpraca z właścicielami i zarządcami gruntów w otulinie Parku, jednostkami doradztwa rolniczego oraz z organami ochrony przyrody w zakresie:</p> <p>1) realizacji przedsięwzięć służących ochronie mokradeł, łąk i pastwisk w otulinie Parku, 2) promowania i wdrażania w otulinie Parku dostępnych mechanizmów wsparcia ekstensywnej gospodarki na mokradłach, łąkach i pastwiskach, 3) edukacji społeczności lokalnych na temat znaczenia przyrodniczego oraz możliwości ochrony mokradeł, łąk i pastwisk w warunkach gospodarczego użytkowania</p>
10	<p>Wypadki komunikacyjne ze zwierzętami zagrażające zwłaszcza płazom oraz gatunkom ssaków:</p> <p>1) wilk 1352¹⁾ <i>Canis lupus</i>, 2) wydra 1355¹⁾ <i>Lutra lutra</i></p>	<p>1. Ustawianie tablic informacyjnych przy drogach przecinających teren Parku i otuliny, w miejscach koncentracji wypadków ze zwierzętami.</p> <p>2. Wnioskowanie do zarządców dróg o wprowadzenie ograniczeń prędkości w miejscach koncentracji wypadków ze zwierzętami.</p> <p>3. Wnioskowanie do zarządców dróg o budowę przejść dla płazów przy remontach lub przebudowach dróg</p>
11	<p>Zanieczyszczenia powietrza atmosferycznego pochodzące z miejscowości w otulinie Parku</p>	<p>Działania edukacyjne w zakresie możliwości wykorzystania niskoemisyjnych źródeł energii w otulinie Parku</p>

4. Potencjalne zagrożenia zewnętrzne

Lp.	Identyfikacja zagrożeń	Sposób eliminacji lub ograniczania zagrożeń oraz ich skutków
1	Zagrożenie pożarowe terenów bezpośrednio przylegających do Parku	Współpraca Parku z sąsiadującymi nadleśnictwami w zakresie ochrony przeciwpożarowej i gaszenia powstających pożarów.

2	<p>Powstawanie ferm norek, mogących w wyniku ucieczek norek stanowić źródło zasilania populacji norki amerykańskiej, a także naturalny rozwój populacji tego gatunku w Puszczy Drawskiej, skutkujący migracją na teren Parku i presją na faunę Parku, w tym na gatunki:</p> <ol style="list-style-type: none"> 1) gągoł A067²⁾ <i>Bucephala clangula</i>, 2) nurogęś A070²⁾ <i>Mergus merganser</i>, 3) perkoz dwuczuby A006²⁾ <i>Podiceps cristatus</i>, 4) łabędź niemy A067²⁾ <i>Cygnus olor</i> 	<p>Uwzględnianie zagrożenia Parku w postępowaniach administracyjnych rozstrzygających o dopuszczalności lokalizacji ferm norek, co najmniej do odległości 50 km od granic Parku.</p> <p>Uwzględnianie potrzeby ograniczania populacji norki amerykańskiej w planach łowieckich dla obwodów łowieckich w Puszczy Drawskiej, w tym wnioskowanie przez Park o ujęcie zagadnienia w planach i uwzględnianie zagadnienia w opiniowaniu tych planów.</p>
3	<p>Wydobywanie kopalin oraz pobory wód podziemnych i powierzchniowych, mogące zmienić stosunki wodne, w szczególności wpłynąć na ilość i jakość wód dopływających do Parku, w wyniku, czego mogące w szczególności pogorszyć stan ochrony siedlisk przyrodniczych wraz ze związaną z nimi florą i fauną:</p> <ol style="list-style-type: none"> 1) 3140¹⁾ – Twardowodne oligo - i mezotroficzne zbiorniki z podwodnymi łąkami ramienic (<i>Charetea</i>); 2) 3260¹⁾ – Nizinne i podgórskie rzeki ze zbiorowiskami włosieniczników (<i>Ranunculion fluitantis</i>); 3) 7210¹⁾ – Torfowiska nakredowe (<i>Cladietum marisci</i>, <i>Caricetum buxbaumii</i>, <i>Schoenetum nigricantis</i>); 4) 7230¹⁾ – Górskie i nizinne torfowiska zasadowe o charakterze młak, turzycowisk i mechowisk; 5) 91E0¹⁾ – Łęgi wierzbowe, topolowe, olszowe i jesionowe (<i>Salicetum albo-fragilis</i>, <i>Populetum albae</i>, <i>Alnenion glutinoso-incanae</i>, olsy źródłiskowe; 6) inne źródła i źródliska; <p>inne, w związku ze wzrostem ryzyka zjawisk o charakterze katastrof naturalnych</p>	<ol style="list-style-type: none"> 1. Uwzględnianie zagrożenia Parku w postępowaniach administracyjnych rozstrzygających o dopuszczalności lokalizacji przedsięwzięć mogących potencjalnie wpłynąć na stosunki wodne. 2. Realizowanie, w otulinie DPN, małej retencji wody przez odtwarzanie i utrzymywanie ekosystemów mokradłowych oraz współpraca w tym zakresie z nadleśnictwami. 3. Współdziałanie z samorządami gmin, organami ochrony środowiska, organami inspekcji ochrony środowiska w celu eliminacji presji na wody podziemne. 4. Zapewnienie okresowej kontroli szczelności zbiorników bezodpływowych na ścieki w otulinie Parku.

4	<p>Gospodarka leśna w otulinie Parku, mogąca:</p> <ol style="list-style-type: none"> 1) wpływać na stan ekosystemów torfowiskowych Parku oraz na ekosystemy leśne Parku, w przypadku wykonywania cięć zupełnych lub intensywnych cięć częściowych bezpośrednio przylegających do granicy Parku, 2) intensyfikować dopływ do Parku zanieczyszczeń wód, w przypadku wykonywania cięć przy ciekach wpływających na dalszym odcinku na teren Parku lub wykonywana cięć zwiększających spływ powierzchniowy, 3) wpływać na ekspansję w Parku obcych gatunków roślin sadzonych w ramach gospodarki leśnej, 4) wpływać na stan populacji gatunków związanych z martwym drewnem, bytujących na terenie Parku, w przypadku przetrzymywania drzew ściętych na gruncie w okresie rozrodu tych organizmów a następnie wywozu tych drzew, 5) wpływać na stan populacji gatunków leśnych, w szczególności związanych z martwym drewnem i starymi drzewami, w tym pachnicy dębowej 1084¹⁾ <i>Osmoderma barnabita</i>, dzięcioła średniego A238²⁾ <i>Dendrocopos medius</i>, mucholówki małej A320²⁾ <i>Ficedula parva</i>, przez izolację ich populacji w Parku i przerwanie na granicy Parku ciągłości ekologicznej ich siedlisk, w przypadku niedostatecznych zasobów martwych i starych drzew w lasach gospodarczych 	<p>Uwzględnienie, w planach urządzenia lasu z programami ochrony przyrody nadleśnictw w otulinie Parku oraz w procesie uzgadniania tych planów:</p> <ol style="list-style-type: none"> a) <i>kształtowania ekotonów bez stosowania cięć zupełnych bezpośrednio przy granicy DPN. W drzewostanach takich na etapie planowania należy wydzielić pas ochronny o szerokości zbliżonej do wysokości gatunku panującego w drzewostanie, w którym kształtować się będzie strefę przejściową innym sposobem zagospodarowania. Dopuszcza się projektowanie cięć zupełnych (zrębów zupełnych i usuwanie drzewostanu z powierzchni międzygniazdowej w rębniach IIIa i IIId) w sytuacjach, gdy ekoton taki można kształtować w ramach 5% powierzchni pozostawionych fragmentów starodrzewu".</i> b) wykluczenia wprowadzania do lasów czeremchy amerykańskiej, olszy pomarszczonej, dębu czerwonego, modrzewia japońskiego i eurojapońskiego, c) zwiększania zasobów martwego drewna poprzez zachowanie i pozostawianie wybranych drzew i fragmentów drzewostanów do naturalnej śmierci, d)
5	<p>Rozwój osad śródleśnych w otulinie Parku, a także niekontrolowany rozwój urbanizacyjny większych miejscowości, mogący zwiększyć antropopresję na teren Parku</p>	<p>Uwzględnienie zagadnienia antropopresji na teren Parku, w tym oddziaływań skumulowanych, w studiach uwarunkowań i kierunków zagospodarowania przestrzennego, miejscowych planach zagospodarowania przestrzennego oraz decyzjach o warunkach zabudowy i zagospodarowania terenu</p>
6	<p>Powstanie, w szczególności w wyniku budowy lub rozbudowy inwestycji infrastrukturalnych, barier ekologicznych mogących upośledzić powiązania ekologiczne Parku z obszarami sąsiednimi</p>	<p>Uwzględnianie zagadnienia powiązań ekologicznych Parku w postępowaniach administracyjnych dotyczących środowiskowych uwarunkowań inwestycji liniowych w otulinie Parku oraz dużych inwestycji przecinających korytarze ekologiczne łączące Park z obszarami sąsiednimi, w tym budowy lub rozbudowy drogi krajowej 10/S-10, drogi krajowej 22, linii kolejowej Poznań-Szczecin</p>
7	<p>Ekspansja tawuły kutnerowatej (<i>Spiraea tomentosa</i>), która w przypadku pojawu na terenie Parku mogłaby zagrozić ekosystemom torfowiskowym Parku</p>	<ol style="list-style-type: none"> 1. Zwalczanie w otulinie Parku przez cały okres realizacji planu, tawuły kutnerowatej przez wyszukiwanie stanowisk i wrywanie, w terminie zależnym od potrzeb. 2. Monitorowanie torfowisk Parku pod kątem pojawu gatunku, a w przypadku stwierdzenia jego pojawu, zwalczanie gatunku we wczesnym stadium inwazji

8	Ekspansja niecierpka gruczołowatego (<i>Impatiens glandulifera</i>), który w przypadku pojawu na terenie Parku mógłby zagrozić ekosystemom łągowym Parku	Monitorowanie stanowiska gatunku w Barnimiu oraz monitorowanie łągów w dolinie Drawy pod kątem pojawu gatunku, a w przypadku stwierdzenia pojawu, zwalczanie gatunku we wczesnym stadium inwazji. Działania edukacyjne w zakresie promowania uprawy tradycyjnych i typowych dla regionu Puszczy Drawskiej roślin ozdobnych zamiast gatunków potencjalnie inwazyjnych
9	Choroby o charakterze epizootii	<ol style="list-style-type: none"> 1. Monitoring stanu zdrowotnego populacji zwierząt. 2. Opracowanie i wdrożenie procedur postępowania w przypadku stwierdzenia epizootii lub zaobserwowania niepokojących objawów chorobowych.

Rozdział 5

WARUNKI UTRZYMANIA LUB ODTWORZENIA WŁAŚCIWEGO STANU OCHRONY PRZEDMIOTÓW OCHRONY, ZACHOWANIA INTEGRALNOŚCI OBSZARÓW NATURA 2000 ORAZ SPÓJNOŚCI SIECI OBSZARÓW NATURA 2000

1. Określa się następujące warunki utrzymania lub odtworzenia właściwego stanu ochrony dla następujących przedmiotów ochrony:
 - 1) dla siedlisk przyrodniczych:
 - a) 3140¹⁾ twardowodnych oligo- i mezotroficznych zbiorników z podwodnymi łąkami ramienic (*Charetea*) – ochrona ścisła lub pozostawienie bez zabiegów umożliwiające naturalną dynamikę ekosystemów, przy wykluczeniu wszystkich presji antropogenicznych,
 - b) 3150¹⁾ starorzeczy i naturalnych eutroficznych zbiorników wodnych ze zbiorowiskami z *Nympheion*, *Potamion* – minimalizacja presji antropogenicznych, w tym dla jezior przepływowych ograniczenie dopływu biogenów ze zlewni położonej powyżej Parku do poziomu niepowodującego nadmiernej eutrofizacji jezior oraz odbudowa struktury ichtiofauny przez zarybienia drapieżnikami i połowy „drobnych” karpowatych, a dla jezior nieprzepływowych ochrona ścisła lub pozostawienie bez zabiegów umożliwiające naturalną dynamikę ekosystemów,
 - c) 3160¹⁾ naturalnych, dystroficznych zbiorników wodnych – utrzymanie w kompleksach torfowych, których elementem jest siedlisko, stosunków wodnych właściwych dla siedlisk bagiennych oraz ochrona ścisła lub pozostawienie bez zabiegów umożliwiające naturalną dynamikę ekosystemów, przy wykluczeniu wszystkich presji antropogenicznych,
 - d) 3260¹⁾ nizinnych i podgórskich rzek ze zbiorowiskami włosieniczników (*Ranunculion fluitantis*) – zachowanie rzeki w stanie naturalnym, z naturalną dynamiką koryta, rumoszu drzewnego i kształtującej się w korycie roślinności przez jej ochronę bierną (z możliwością czynnej ochrony zagrożonych gatunków ryb) oraz zapewnienie czystości wód i utrzymanie natężenia turystyki kajakowej i wędkarstwa na poziomie niewywołującym znaczącego negatywnego oddziaływania na ekosystem rzeki wraz z jej florą i fauną,
 - e) 6120¹⁾ ciepłolubnych śródlądowych muraw napiaskowych (*Koelerion glaucae*) – wypas, ewentualnie koszenie,
 - f) 6410¹⁾ zmiennowilgotnych łąk trzęślicowych (*Molinion*) – utrzymanie naturalnych warunków wodnych i koszenie w okresie wczesnojesiennym,
 - g) 6510¹⁾ nizinnych i górskich świeżych łąk użytkowanych ekstensywnie (*Arrhenatherion elatioris*) – utrzymanie ekstensywnego koszenia,
 - h) 7110¹⁾ torfowisk wysokich z roślinnością torfotwórczą (żywych) oraz 7140¹⁾ torfowisk przejściowych i trzęsawisk (przeważnie z roślinnością z *Scheuchzerio-Caricetea*) – utrzymanie stosunków wodnych właściwych dla siedlisk bagiennych oraz umożliwienie naturalnej dynamiki ekosystemów bagiennych; eliminacja inwazyjnych gatunków obcych w przypadku ich pojawu,
 - i) 7210¹⁾ torfowisk nakredowych (*Cladietum marisci*) – utrzymanie stosunków wodnych właściwych dla siedlisk bagiennych oraz ochrona ścisła lub pozostawienie bez zabiegów, zróżnicowanie sposobów ochrony poszczególnych płatów (ochrona ścisła lub czynna),
 - j) 7230¹⁾ górskich i nizinnych torfowisk zasadowych o charakterze młak, turzycowisk i mechowisk – utrzymanie stosunków wodnych właściwych dla siedlisk bagiennych oraz ochrona czynna przez koszenie raz na 2-3 lata,
 - k) 9110¹⁾ kwaśnych buczyn (*Luzulo-Fagetum*), 9130¹⁾ żyznych buczyn (*Dentario glandulosae-Fagenion*, *Galio odorati-Fagenion*), 9160¹⁾ grądów subatlantyckich (*Stellario-Carpinetum*), 9190¹⁾ kwaśnych dąbrów (*Quercion robori-petraeae*) – ochrona ścisła lub pozostawienie bez zabiegów płatów o charakterze zbliżonym do naturalnego lub regenerujących się na drodze spontanicznych procesów, oraz przebudowa leśnych zbiorowisk zastępczych w celu zainicjowania procesów regeneracji buczyn, grądów i dąbrów i odtworzenia ich naturalnej ciągłości przyrodniczej,
 - l) 91D0¹⁾ borów i lasów bagiennych (*Vaccinio uliginosi-Betuletum pubescentis*, *Vaccinio uliginosi-Pinetum*) – utrzymanie stosunków wodnych właściwych dla siedlisk bagiennych oraz ochrona ścisła lub pozostawienie bez zabiegów (ochrona bierna – wykluczenie prowadzenia zabiegów ochronnych), zapewniające spontaniczny rozwój ekosystemów bagiennych,
 - m) 91E0¹⁾ łągów wierzbowych, topolowych, olszowych i jesionowych (*Alnenion glutinoso-incanae*, olsy źródłiskowe) – utrzymanie stosunków wodnych siedlisk, w tym naturalnej zmienności stanów rzek, oraz

ochrona ścisła lub pozostawienie bez zabiegów, eliminacja inwazyjnych gatunków obcych w przypadku ich pojawu,

2) dla gatunków ptaków:

- a) A005²⁾ perkoza dwuczubego (*Podiceps cristatus*), A067²⁾ łabędzia niemego (*Cygnus olor*) – zachowanie jezior wolnych od presji antropogenicznej oraz utrzymanie na niskim poziomie liczebności norki amerykańskiej, zwłaszcza w sezonie rozrodu ptaków,
- b) A017²⁾ kormorana czarnego (*Phalacrocorax carbo*) – umożliwienie niezakłóconego rozrodu i żerowania,
- c) A030²⁾ bociana czarnego (*Ciconia nigra*), A073²⁾ kani czarnej (*Milvus migrans*), A074²⁾ kani rudej (*Milvus milvus*), A075²⁾ bielika (*Haliaeetus albicilla*) – zachowanie rozległych obszarów leśnych z obecnością starodrzewi i drzew starych, o co najwyżej minimalnym poziomie penetracji i aktywności ludzkiej, oraz zachowanie ekosystemów wodnych i mokradłowych z bogatymi populacjami ryb, płazów i ptactwa wodnego,
- d) A094²⁾ rybołowa (*Pandion haliaetus*) – zachowanie obszarów leśnych z obecnością starodrzewi i drzew starych, o co najwyżej minimalnym poziomie penetracji i aktywności ludzkiej, zachowanie ekosystemów wodnych z bogatymi populacjami ryb, oraz wykluczenie nielegalnego zabijania na terenach sasiadujących z Parkiem,
- e) A036²⁾ gągoła (*Bucephala clangula*) i A070²⁾ nurogęsia (*Mergus merganser*) – zachowanie w pobliżu wód drzewostanów starych, bogatych w drzewa dziuplaste i dogodnych do powstawania nowych dziupli, utrzymanie na niskim poziomie liczebności norki amerykańskiej, zwłaszcza w sezonie rozrodu ptaków oraz zapewnienie ptakom spokoju i wykluczenie ich niepokojenia przez ludzi w okresie rozrodu i wodzenia młodych,
- f) A072²⁾ trzmielojada (*Pernis apivorus*), A089²⁾ orlika krzykliwego (*Aquila pomarina*) – zachowanie obszarów leśnych z obecnością starodrzewi i drzew starych, w sąsiedztwie polan, łąk i innych śródleśnych terenów otwartych,
- g) A081²⁾ błotniaka stawowego (*Circus aeruginosus*) – zachowanie naturalnej roślinności błotno-szuwarowej w miejscach jej występowania i zminimalizowanie obecności ludzkiej w płatach siedlisk i w ich sąsiedztwie w okresie rozrodu,
- h) A127²⁾ żurawia (*Grus grus*) – zachowanie w stanie naturalnym terenów bagiennych, torfowisk i olsów oraz zachowanie terenów żerowiskowych w sąsiedztwie Parku,
- i) A155²⁾ słonki (*Scolopax rusticola*) – zachowanie w stanie naturalnym bagiennych i wilgotnych lasów liściastych i mieszanych,
- j) A165²⁾ samotnika (*Tringa ochropus*) – zachowanie w stanie naturalnym terenów bagiennych, torfowisk i olsów,
- k) A207²⁾ siniaka (*Columba oenas*), A320²⁾ muchołówki małej (*Ficedula parva*) i A238²⁾ dzięcioła średniego (*Dendrocopos medius*) – bierna ochrona starodrzewi liściastych, zapewniająca naturalne powstawanie miejsc dogodnych do rozrodu i żerowania tych gatunków,
- l) A215²⁾ puchacza (*Bubo bubo*) – zachowanie rozległych obszarów leśnych z obecnością starodrzewi i drzew starych, o co najwyżej minimalnym poziomie penetracji i aktywności ludzkiej,
- m) A217²⁾ sóweczki (*Glaucidium passerinum*) i A223²⁾ włochatki (*Aegolius funereus*) – zachowanie obszarów leśnych z dużym udziałem starodrzewi, pozostawianie wszystkich drzew dziuplastych w tym obumierających i martwych, zapewnienie spokoju w okresie rozrodu w sąsiedztwie miejsc rozrodu,
- n) A229²⁾ zimorodka (*Alcedo atthis*) – zachowanie naturalnego charakteru rzek oraz brzegów jezior i stawów, w tym naturalnej dynamiki drzew przewróconych do wody, oraz zapewnienie spokoju w okresie rozrodu w sąsiedztwie miejsc rozrodu,
- o) A235²⁾ dzięcioła zielonego (*Picus viridis*) – bierna ochrona lasów i zadrzewień w sąsiedztwie rzek, zapewniająca naturalne powstawanie miejsc dogodnych do rozrodu i żerowania gatunku,
- p) A236²⁾ dzięcioła czarnego (*Dryocopus martius*) – zachowanie obszarów leśnych z obecnością starodrzewi, bierna ochrona lasów ze starym drzewostanem oraz pozostawianie w drzewostanach wszystkich obumierających i martwych drzew, zapewniające dogodne miejsca do wykuwania dziupli i do żerowania gatunku,
- q) A261²⁾ pliszki górskiej (*Motacilla cinerea*) – zachowanie tradycyjnej konstrukcji mostów umożliwiającej gniazdowanie pod nimi pliszki, zachowanie w sąsiedztwie rzek ruin dawnych osad, budynków i urządzeń hydrotechnicznych oraz bierna ochrona lasów i zadrzewień w sąsiedztwie rzek, a także zapewnienie spokoju w okresie rozrodu w sąsiedztwie miejsc rozrodu;

3) dla gatunków ssaków:

- a) 1308¹⁾ mopka (*Barbastella barbastellus*) i 1324¹⁾ nocka dużego (*Myotis myotis*) – utrzymanie obszarów leśnych z dużym udziałem starodrzewi i obecnością starych drzew dziuplastych,
 - b) 1337¹⁾ bobra europejskiego (*Castor fiber*) i 1355¹⁾ wydry (*Lutra lutra*) – umożliwienie niezakłóconej aktywności,
 - c) 1352¹⁾ wilka (*Canis lupus*) – zachowanie rozległych obszarów leśnych, o co najwyżej minimalnym poziomie penetracji i aktywności ludzkiej oraz zachowanie wysokich zagęszczeń jeleniowatych, dzików i bobrów, stanowiących bazę żerową gatunku, a także umożliwienie łączności z populacjami w innych kompleksach leśnych Polski północnej i zachodniej;
- 4) dla gatunków płazów:
- a) 1166¹⁾ traszki grzebieniastej (*Triturus cristatus*) – utrzymanie występowania małych zbiorników wodnych na całym terenie Parku oraz odtworzenie oczek śródpolnych w rejonie Podegrodzia i Barnimia;
- 5) dla gatunków ryb i minogów:
- a) 1106¹⁾ łososia (*Salmo salar*) – zachowanie siedlisk tarliskowych kształtowanych przez naturalną dynamikę rzeki, ciągłości ekologicznej umożliwiającej dotarcie na tarliska, oraz kontynuacja – do czasu odtworzenia naturalnie rozmnażającej się populacji – zarybiania gatunkiem,
 - b) 1163¹⁾ głowacza białopłetwego (*Cottus gobio*) – zachowanie siedlisk kształtowanych przez naturalną dynamikę rzek i zachowanie czystości wód rzecznych,
 - c) 1096¹⁾ minoga strumieniowego (*Lampetra planeri*) – zachowanie siedlisk kształtowanych przez naturalną dynamikę rzek i zachowanie czystości wód rzecznych, oraz odtworzenie ciągłości ekologicznej rzek na obszarze Parku i w jego sąsiedztwie,
 - d) 1149¹⁾ kozy (*Cobitis taenia*) i 5339¹⁾ różanki (*Rhodeus amarus*) – minimalizacja presji antropogenicznych na akweny będące siedliskami gatunków i ochrona bierna;
- 5) dla gatunków bezkręgowców:
- a) 1014¹⁾ poczwarówki zwężonej (*Vertigo angustior*) i 1016¹⁾ poczwarówki jajowatej (*Vertigo moulinsiana*) – zachowanie bagiennych turzycowisk,
 - b) 1032¹⁾ skójki gruboskorupowej (*Unio crassus*) – zachowanie siedlisk kształtowanych przez naturalną dynamikę rzek i zachowanie czystości wód rzecznych, w szczególności niskiego poziomu azotanów,
 - c) 4056¹⁾ zatoczka łamliwego (*Anisus vorticulus*) – zachowanie w warunkach ochrony ścisłej naturalnego, zarastającego roślinnością wodną jeziora stanowiącego siedlisko gatunku;
 - d) 1037¹⁾ trzepli zielonej (*Ophiogomphus cecilia*) – zachowanie siedlisk kształtowanych przez naturalną dynamikę rzek i zachowanie czystości wód rzecznych,
 - e) 1042¹⁾ zalotki większej (*Leucorrhinia pectoralis*) – zachowanie naturalnej roślinności w strefach brzegowych jezior,
 - f) 1060¹⁾ czerwończyka nieparka (*Lycaena dispar*) – zachowanie udziału w krajobrazie Parku półnaturalnych wilgotnych łąk, w szczególności z obfitym występowaniem szczawi,
 - g) 1084¹⁾ pachnicy dębowej (*Osmoderma barnabita*) – zachowanie na całym terenie Parku starych drzew liściastych z wykształcającymi się próchnowiskami, stanowiącymi potencjalne siedliska gatunku, a także bierna ochrona starodrzewi liściastych, zapewniająca naturalne powstawanie miejsc dogodnych do zasiedlenia przez gatunek;
- 6) dla gatunków roślin:
- a) 1903¹⁾ lipiennika Loesela (*Liparis loeseli*) – utrzymanie stosunków wodnych właściwych dla siedliska bagiennego, w tym zasilania wodami podziemnymi.
2. Określa się następujące warunki zachowania integralności obszarów Natura 2000 Lasy Puszczy nad Drawą PLB320016 i Uroczyska Puszczy Drawskiej PLH320046 oraz spójności sieci obszarów Natura 2000:
- 1) utrzymanie w najlepszym możliwym stanie ochrony na obszarze Parku siedlisk przyrodniczych i siedlisk gatunków ważnych dla zapewnienia integralności i spójności całego obszaru Natura 2000 i sieci obszarów Natura 2000;
 - 2) preferowanie, na obszarze Parku, ochrony siedlisk przyrodniczych, siedlisk gatunków oraz gatunków będących przedmiotami ochrony obszarów Natura 2000, metodami ograniczania presji antropogenicznej i wykorzystywania naturalnych procesów przyrodniczych;
 - 3) utrzymanie naturalnej dynamiki wód podziemnych, ich zasilania i położenia ich zwierciadła;
 - 4) utrzymanie naturalnego charakteru cieków i procesów je kształtujących;

- 5) ograniczenie, do poziomu niepowodującego znaczącego negatywnego oddziaływania na ekosystemy, dopływu zanieczyszczeń i biogenów eutrofizujących, w szczególności z górnych części zlewni Drawy, Korytnicy i Płocicznej;
- 6) utrzymanie niskiego poziomu antropopresji, w tym utrzymanie niskiego poziomu penetracji przez ludzi centralnej części kompleksu leśnego Puszczy Drawskiej;
- 7) konieczność uwzględnienia uwarunkowań przestrzennych i warunków zachowania właściwego stanu ochrony przedmiotów ochrony w dokumentach planistycznych;
- 8) popularyzowanie wiedzy o siedliskach przyrodniczych oraz gatunkach będących przedmiotem ochrony obszarów Natura 2000 i kluczowych dla nich siedliskach;
- 9) zachowanie ciągłości ekologicznej Drawy, Noteci, Warty i Odry, celem umożliwienia docierania do Parku ryb anadromicznych;
- 10) wykluczenie fragmentacji kompleksu leśnego Puszczy Drawskiej nowymi lub wzmocnionymi barierami infrastrukturalnymi oraz zachowanie drożnych powiązań ekologicznych z północną częścią Puszczy Drawskiej, Lasami Wałeckimi, Puszcza Notecką i Puszcza Barłinecką;
- 11) zachowanie terenów nieurbanizowanych na Polanie Chomętowskiej umożliwiających lokalne migracje gatunków zwierząt, w tym wykluczenie liniowej urbanizacji równoległej do granic Parku.

Rozdział 6

WSKAŹNIKI WŁAŚCIWEGO STANU OCHRONY SIEDLISK PRZYRODNICZYCH LUB GATUNKÓW ROŚLIN I ZWIERZĄT I ICH SIEDLISK, BĘDĄCYCH PRZEDMIOTAMI OCHRONY

1. Określa się następujące wskaźniki właściwego stanu ochrony siedlisk przyrodniczych będących przedmiotami ochrony w części obszaru Natura 2000 Uroczyska Puszczy Drawskiej PLH320046 pokrywającej się z granicami Parku

Lp.	Nazwa siedliska przyrodniczego	Kod	Wskaźniki właściwego stanu ochrony siedliska
1	Twardowodne oligo- i mezotroficzne zbiorniki z podwodnymi łąkami ramienic (<i>Charetea</i>)	3140 ¹⁾	<ol style="list-style-type: none"> Zachowany ramienicowy charakter jezior Marta, Płociowe, Jamno, Piaseczno Duże, Czarne, Kocie, tj. niewykazujący trendu spadkowego udział łąk ramienicowych w kompozycji roślinności podwodnej, przy dopuszczeniu możliwości fluktuacji w kompozycji roślinności. Zachowana różnorodność flory ramienic jezior ramienicowych Parku. Parametry fizykochemiczne wód utrzymujące się w zakresie, co najmniej II klasy jakości wód wg metodyki oceny stanu ekologicznego wód
2	Starorzecza i naturalne eutroficzne zbiorniki wodne ze zbiorowiskami z <i>Nympheion</i> , <i>Potamion</i>	3150 ¹⁾	<ol style="list-style-type: none"> Kompozycja florystyczna naturalna, obecne nymfeidy i elodeidy, brak gatunków obcych i inwazyjnych z wyjątkiem ew. moczarki kanadyjskiej <i>Elodea canadensis</i>. Parametry fizykochemiczne wód utrzymujące się w zakresie, co najmniej II klasy jakości wód wg metodyki oceny stanu ekologicznego wód
3	Naturalne, dystroficzne zbiorniki wodne	3160 ¹⁾	<ol style="list-style-type: none"> Powierzchnia jeziorek stabilna. Brak rodzimych gatunków ekspansywnych i obcych gatunków inwazyjnych. Brak wzrostowego trendu odczynu wody, przewodności, wskaźnika TDS
4	Nizinne i podgórskie rzeki ze zbiorowiskami włosieniczników (<i>Ranunculion fluitantis</i>)	3260 ¹⁾	<ol style="list-style-type: none"> Zachowanie obecności włosieniczników, przy możliwości fluktuacji ich liczebności. Naturalna hydromorfologia rzeki. Co najmniej dobry stan ekologiczny wód rzecznych. Udział dna mulistego <20%
5	Ciepłolubne śródładowe murawy napiaskowe (<i>Koelerion glaucae</i>)	6120 ¹⁾	<ol style="list-style-type: none"> Zachowanie siedliska na powierzchni co najmniej 1,25 ha. Zachowanie, w skali Parku, związanej z siedliskiem, różnorodności florystycznej. Brak obcych gatunków inwazyjnych i rodzimych gatunków ekspansywnych roślin zielnych. Brak lub niewielkie pokrycie drzew i krzewów poniżej 10% powierzchni, występujących sporadycznie i w znacznym rozproszeniu
6	Zmiennowilgotne łąki trzęślicowe (<i>Molinion</i>)	6410 ¹⁾	<ol style="list-style-type: none"> Zachowanie siedliska na powierzchni 2,10 ha. Zachowanie, w skali Parku, związanej z siedliskiem, różnorodności florystycznej. Brak obcych gatunków inwazyjnych. Martwa materia organiczna (wojłok) < 2 cm. Naturalne warunki wodne

7	Niżowe i górskie świeże łąki użytkowane ekstensywnie (<i>Arrhenatherion elatioris</i>)	6510 ¹⁾	<ol style="list-style-type: none"> 1. Zachowanie istniejących płatów siedliska oraz odtworzenie siedliska, kosztem dawnych gruntów ornych, łącznie co najmniej do powierzchni 40 ha. 2. Zachowanie, w skali Parku, związanej z siedliskiem, różnorodności florystycznej. 3. Brak obcych gatunków inwazyjnych lub obecne pojedyncze osobniki gatunków o niskim stopniu inwazyjności, tj. niezagrażające różnorodności biologicznej. 4. Martwa materia organiczna (wojłok) < 2 cm
8	Torfowiska wysokie z roślinnością torfotwórczą (żywe)	7110 ¹⁾	<ol style="list-style-type: none"> 1. Zachowanie siedliska na powierzchni ok. 3 ha. 2. Zachowanie naturalnych warunków wodnych, w tym stałego, wysokiego uwodnienia. 3. Zachowanie, w skali Parku, związanej z siedliskiem, różnorodności florystycznej. 4. Brak obcych gatunków inwazyjnych
9	Torfowiska przejściowe i trzęsawiska (przeważnie z roślinnością z <i>Scheuchzerio-Caricetea</i>)	7140 ¹⁾	<ol style="list-style-type: none"> 1. Zachowanie siedliska na powierzchni ok. 21 ha. 2. Zachowanie naturalnych warunków wodnych, w tym stałego, wysokiego uwodnienia. 3. Zachowanie, w skali Parku, związanej z siedliskiem, różnorodności florystycznej. 4. Brak obcych gatunków inwazyjnych
10	Torfowiska nakredowe (<i>Cladietum marisci</i> , <i>Caricetum buxbaumii</i> , <i>Schoenetum nigricantis</i>).	7210 ¹⁾	<ol style="list-style-type: none"> 1. Zachowanie siedliska na powierzchni ok. 1,20 ha. 2. Zachowanie naturalnych warunków wodnych, w tym stałego, wysokiego uwodnienia. 3. Dominacja kłoci wiechowatej <i>Cladium mariscus</i>. 4. Brak obcych gatunków inwazyjnych
11	Górskie i nizinne torfowiska zasadowe o charakterze młak, turzycowisk i mechowisk	7230 ¹⁾	<ol style="list-style-type: none"> 1. Zachowanie siedliska na powierzchni ok. 10 ha. 2. Zachowanie naturalnych warunków wodnych, w tym zasilania wodami podziemnymi. 3. Zachowanie, w skali Parku, związanej z siedliskiem, różnorodności florystycznej. 4. Brak obcych gatunków inwazyjnych
12	Kwaśne buczyny (<i>Luzulo-Fagetum</i>)	9110 ¹⁾	<ol style="list-style-type: none"> 1. Odtworzenie, w większości za pomocą naturalnych procesów, powierzchni siedliska do ok. 2000 ha i brak antropogenicznej fragmentacji jego płatów. 2. Typowa charakterystyczna kombinacja florystyczna, w tym brak inwazyjnych gatunków obcych. 3. Dominacja buka w drzewostanie. 4. Łączne zasoby martwego drewna > 20 m³/ ha, w tym >5 szt./ha całych drzew o pierśnicy >50 cm. 5. Zróżnicowana struktura pionowa i przestrzenna roślinności. 6. W runie i w podszyciu brak inwazyjnych gatunków obcych
13	Żyzne buczyny (<i>Dentario glandulosae-Fagenion</i> , <i>Galio odorati-Fagenion</i>)	9130 ¹⁾	<ol style="list-style-type: none"> 1. Odtworzenie, w większości za pomocą naturalnych procesów, powierzchni siedliska do ok. 730 ha i brak antropogenicznej fragmentacji jego płatów. 2. Typowa charakterystyczna kombinacja florystyczna, w tym brak inwazyjnych gatunków obcych.

			<ol style="list-style-type: none"> 3. Dominacja buka w drzewostanie. 4. Łączne zasoby martwego drewna > 20 m³/ ha, w tym >5 szt./ha całych drzew o pierśnicy >50 cm
14	Grąd subatlantycki (<i>Stellario-Carpinetum</i>)	9160 ¹⁾	<ol style="list-style-type: none"> 1. Odtworzenie, w większości za pomocą naturalnych procesów, powierzchni siedliska do ok. 825 ha i brak antropogenicznej fragmentacji jego płątów. 2. Typowa charakterystyczna kombinacja florystyczna, w tym brak inwazyjnych gatunków obcych oraz znaczący udział dębu i graba w drzewostanie. 3. Łączne zasoby martwego drewna > 20 m³/ ha, w tym >5 szt./ha całych drzew o pierśnicy >50 cm
15	Kwaśne dąbrowy (<i>Quercion roboripetraeae</i>)	9190 ¹⁾	<ol style="list-style-type: none"> 1. Odtworzenie, w perspektywie długoterminowej i w większości za pomocą naturalnych procesów, powierzchni siedliska ok. 800 ha i brak antropogenicznej fragmentacji jego płątów. 2. Typowa charakterystyczna kombinacja florystyczna, w tym brak inwazyjnych gatunków obcych oraz znaczący udział dębu i graba w drzewostanie. 3. Łączne zasoby martwego drewna > 20 m³/ ha, w tym >5 szt./ha całych drzew o pierśnicy >50 cm
16	Bory i lasy bagienne (<i>Vaccinio uliginosi-Betuletum pubescentis</i> , <i>Vaccinio uliginosi-Pinetum</i> , <i>Pino mugo-Sphagnetum</i> , <i>Sphagno girgensohnii-Piceetum</i> i brzozowo-sosnowe bagienne lasy borealne).	91D0 ¹⁾	<ol style="list-style-type: none"> 1. Zachowanie naturalnych warunków wodnych, w tym stałego, wysokiego uwodnienia. 2. Brak obcych gatunków inwazyjnych.
17	Łęgi wierzbowe, topolowe, olszowe i jesionowe (<i>Salicetum albo-fragilis</i> , <i>Populetum albae</i> , <i>Alnenion glutinoso-incanae</i> , olsy źródłiskowe).	91E0 ¹⁾	<ol style="list-style-type: none"> 1. Zachowanie naturalnych warunków wodnych, w tym naturalnego reżimu hydrologicznego rzek i naturalnych procesów kształtujących koryta i brzegi cieków, z którymi związane są łęgi. 2. Typowa charakterystyczna kombinacja florystyczna, w tym brak inwazyjnych gatunków obcych, brak znaczących przejawów synantropizacji runa. 3. Łączne zasoby martwego drewna > 20 m³/ha, w tym >5 szt./ha całych drzew o pierśnicy >30 cm

2. Określa się następujące wskaźniki właściwego stanu ochrony gatunków zwierząt i roślin.

Lp.	Nazwa gatunku	Kod gatunku ¹⁾	Wskaźniki właściwego stanu ochrony gatunku
1	Ptaki		
1.1	Perkoz dwuczuby (<i>Podiceps cristatus</i>)	A005 ²⁾	Gniazdowanie co najmniej 40 par, w tym utrzymanie gniazdowania na jez. Ostrowieckim, Płociczno i Sitno
1.2	Kormoran czarny (<i>Phalacrocorax carbo</i>)	A017 ²⁾	Istnienie kolonii lęgowej
1.3	Bocian czarny (<i>Ciconia nigra</i>)	A030 ²⁾	Gniazdowanie co najmniej 1 pary
1.4	Łabędź niemy (<i>Cygnus olor</i>)	A036 ²⁾	Gniazdowanie co najmniej 15 par
1.5	Gągoł (<i>Bucephala clangula</i>)	A067 ²⁾	Gniazdowanie co najmniej 50 par, w tym realizacja sukcesu reprodukcyjnego do chwili usamodzielnienia się młodych, nie mniej niż 100 młodych rocznie
1.6	Nurogęs (<i>Mergus merganser</i>)	A070 ²⁾	Gniazdowanie co najmniej 25 par, w tym realizacja sukcesu reprodukcyjnego do chwili usamodzielnienia się młodych, nie mniej niż 50 młodych rocznie
1.7	Trzmielojad (<i>Pernis apivorus</i>)	A072 ²⁾	Gniazdowanie co najmniej 1 pary
1.8	Kania czarna (<i>Milvus migrans</i>)	A073 ²⁾	Gniazdowanie co najmniej 1 pary
1.9	Kania ruda (<i>Milvus milvus</i>)	A074 ²⁾	Gniazdowanie co najmniej 1 pary
1.10	Bielik (<i>Haliaeetus albicilla</i>)	A075 ²⁾	Gniazdowanie co najmniej 3 par, w tym realizacja sukcesu reprodukcyjnego w wysokości nie mniej niż średnio 2 młode rocznie
1.11	Błotniak stawowy (<i>Circus aeruginosus</i>)	A081 ²⁾	Gniazdowanie co najmniej 1 pary
1.12	Orlik krzykliwy (<i>Aquila pomarina</i>)	A089 ²⁾	Gniazdowanie co najmniej 1 pary
1.13	Rybołów (<i>Pandion haliaetus</i>)	A094 ²⁾	Gniazdowanie co najmniej 1 pary
1.14	Żuraw (<i>Grus grus</i>)	A127 ²⁾	Gniazdowanie co najmniej 30 par
1.15	Słonka (<i>Scolopax rusticola</i>)	A155 ²⁾	Utrzymanie liczebności na poziomie co najmniej 50 godujących w okresie wiosennym samców
1.16	Samotnik (<i>Tringa ochropus</i>)	A165 ²⁾	Gniazdowanie co najmniej 25 par
1.17	Siniak (<i>Columba oenas</i>)	A207 ²⁾	Gniazdowanie co najmniej 100 par
1.18	Puchacz (<i>Bubo bubo</i>)	A215 ²⁾	Funkcjonowanie co najmniej 2 miejsc regularnego przebywania
1.19	Sóweczka (<i>Glaucidium passerinum</i>)	A217 ²⁾	Gniazdowanie co najmniej 1 pary
1.20	Włochatka (<i>Aegolius funereus</i>)	A223 ²⁾	Gniazdowanie co najmniej 3 par
1.21	Zimorodek (<i>Alcedo atthis</i>)	A229 ²⁾	Gniazdowanie co najmniej 20 par
1.22	Dzięcioł zielony (<i>Picus viridis</i>)	A235 ²⁾	Gniazdowanie co najmniej 25 par
1.23	Dzięcioł czarny (<i>Dryocopus martius</i>)	A236 ²⁾	Gniazdowanie co najmniej 60 par
1.24	Dzięcioł średni (<i>Dendrocopos medius</i>)	A238 ²⁾	Gniazdowanie co najmniej 15 par
1.25	Pliszka górska (<i>Motacilla cinerea</i>)	A261 ²⁾	Gniazdowanie co najmniej 25 par
1.26	Muchołówka mała (<i>Ficedula parva</i>)	A320 ²⁾	Gniazdowanie co najmniej 70 par
2	Ssaki		
2.1	Mopek (<i>Barbastella barbastellus</i>)	1308 ¹⁾	Utrzymanie występowania na terenie Parku
2.2	Nocek duży (<i>Myotis myotis</i>)	1324 ¹⁾	Utrzymanie występowania na terenie Parku
2.3	Bóbr europejski (<i>Castor fiber</i>)	1337 ¹⁾	Utrzymanie liczebności populacji > 100 osobników

2.4	Wilk (<i>Canis lupus</i>)	1352 ¹⁾	Utrzymanie stałego wykorzystywania terenu Parku przez watahę.
2.5	Wydra (<i>Lutra lutra</i>)	1355 ¹⁾	Utrzymanie liczebności populacji >20 osobników
3	Płazy i gady		
3.1	Traszka grzebieniasta (<i>Triturus cristatus</i>)	1166 ¹⁾	Występowanie na co najmniej 20 stanowiskach
4	Ryby i minogi		
4.1	Łosoś atlantycki (<i>Salmo salar</i>)	1106 ¹⁾	Dostępność wszystkich cieków Parku jako potencjalnych miejsc tarła. Utrzymywanie populacji za pomocą tarła naturalnego
4.2	Koza (<i>Cobitis taenia</i>)	1149 ¹⁾	Utrzymanie częstego występowania gatunku w ciekach i jeziorach Parku
4.3	Głowacz białopłetwy (<i>Cottus gobio</i>)	1163 ¹⁾	Utrzymanie częstego występowania gatunku w ciekach Parku
4.4	Różanka (<i>Rhodeus amarus</i>)	5339 ¹⁾	Utrzymanie częstego występowania gatunku w ciekach i jeziorach Parku
4.5	Minóg strumieniowy (<i>Lampetra planeri</i>)	1096 ¹⁾	Utrzymanie częstego występowania gatunku w ciekach Parku
5	Bezkręgowce		
5.1	Poczwarówka zwężona (<i>Vertigo angustior</i>)	1014 ¹⁾	Występowanie na terenie Parku
5.2	Poczwarówka jajowata (<i>Vertigo moulinsiana</i>)	1016 ¹⁾	Występowanie na terenie Parku
5.3	Skójka gruboskorupowa (<i>Unio crassus</i>)	1032 ¹⁾	Ciągle i liczne występowanie w Drawie i Płocicznej
5.4	Zatoczek łamliwy (<i>Anisus vorticulus</i>)	4056 ¹⁾	Ciągle występowanie w jez. Moczal
5.5	Trzepla zielona (<i>Ophiogomphus cecilia</i>)	1037 ¹⁾	Ciągle i liczne występowanie w Drawie i Płocicznej
5.6	Zalotka większa (<i>Leucorhina pectoralis</i>)	1042 ¹⁾	Pospolite występowanie w jeziorach Parku
5.7	Czerwończyk nieparek (<i>Lycaena dispar</i>)	1060 ¹⁾	Pospolite występowanie na wilgotnych łąkach
5.8	Pachnica dębowa (<i>Osmoderma barnabita</i>)	1084 ¹⁾	Rozproszone występowanie we wszystkich lasach liściastych Parku
6	Rośliny		
6.1	Lipiennik Loesela (<i>Liparis loeseli</i>)	1903 ¹⁾	Zachowanie istniejącego stanowiska

Rozdział 7

OKREŚLENIE DZIAŁAŃ OCHRONNYCH NA OBSZARACH OCHRONY ŚCISLEJ, CZYNNEJ I KRAJOBRAZOWEJ, Z PODANIEM RODZAJU, ZAKRESU I LOKALIZACJI TYCH DZIAŁAŃ NA OBSZARZE PARKU ORAZ OKREŚLENIE DZIAŁAŃ OCHRONNYCH DLA UTRZYMANIA LUB ODTWORZENIA WŁAŚCIWEGO STANU OCHRONY PRZEDMIOTÓW OCHRONY ORAZ PODMIOTY ODPOWIEDZIALNE ZA ICH REALIZACJĘ

I. Działania ochronne na obszarach ochrony ścisłej, czynnej i krajobrazowej.

1. Działania ochronne na obszarach ochrony ścisłej obejmują:

- 1) monitoring stanu biotycznych i abiotycznych składników przyrody,
- 2) rozpoznawanie stanu i zagrożeń zasobów, tworów i składników przyrody,
- 3) pobieranie, do hodowli ex situ i do innych celów wynikających z programów ochrony gatunków, generatywnych i wegetatywnych części roślin, które przeniesione w inne miejsce mogą dać początek nowej roślinie (propagule) oraz materiału rozrodczego ryb, w sposób niewpływający znacząco negatywnie na populację źródłową ani na ekosystem, z którego materiał jest pobierany,
- 4) ochronę przeciwpożarową polegającą na profilaktyce – wykonywaniu pasów przeciwpożarowych wymaganych przepisami odrębnymi, zakazie wstępu na tereny leśne, patrolowaniu i obserwowaniu w okresie wysokiego zagrożenia pożarowego, oraz gaszeniu pożarów w przypadku ich powstania,
- 5) utrzymanie drożności dróg pożarowych i innych głównych dróg leśnych, w celu zapewnienia bezpieczeństwa pożarowego i bezpieczeństwa osób przebywających na terenie Parku, przy kształtowaniu sieci dróg w sposób minimalizujący penetrację terenu,
- 6) utrzymanie i remonty infrastruktury turystycznej, informacyjnej i edukacyjnej związanej z udostępnianiem terenu Parku oraz jej dostosowywanie do potrzeb udostępnienia,
- 7) minimalizację negatywnych skutków udostępnienia terenu, w tym montaż i utrzymywanie infrastruktury minimalizującej oddziaływanie na udostępnionych szlakach i trasach,
- 8) konserwację zabytków,
- 9) ochronę przed nieuprawnioną penetracją ludzką i szkodnictwem,
- 10) eliminację osobników inwazyjnych obcych gatunków roślin w przypadku ich pojawu.

2.1. Działania ochronne na obszarach ochrony czynnej w ekosystemach, w których przewidywany kierunek naturalnych procesów przyrodniczych służy osiągnięciu celów ochrony, tj. w oddziałach⁶⁾ : 1c, 2b,d-h,3b-d,g, 4i-k, 6g-h, 9a-b, 10j-l, 11a-c,f-h, 12c,f-i,m, 13a,d-g,i,k-m, 14a,c,f-h, 15b-d,j,l, 16c, 17b-d,g-h, 18a-b,h-n,s,w-x, 19c,g,k-l, 20b,k, 21a,c-d,h-k, 22a-d, 23a-b,g, 24a,d-g,k,n, 25a-b,d-g, 26, 27a, 28d, 29g-h,j, 30a-f,h-i, 31b-c,g-h,j-k, 32f, 33d-f,i, 34a,f, 35a,c,f-g, 36a-b, 37a, 38a-b, 39b,f, 40h,k, 41a, 42a,c-d,h-i, 44f-g, 45a,d-f, 46b,d-f,i, 47a-d,g,j,l-p, 48a-b,d,l, 49a,d,j, 50a,c-d,g-i, 51g,i,k, 52c,h-i, 53a-b,d-g,i, 55a-b,c(las),d-f, 56a,f-i, 57a-b, 58c,f,i-j, 59a-c,f,h-i,k, 60d-g, 61b-d,h-i, 62d-f,h-i,l-m, 63a,d-f,k,m, 64i, 66c,d,h, 69b,c,j-p, 70f, 71d, 72b-g, 73a,b,d,h,i, 78a,d-f,i,k, 79a,b,d,h-i,k, 82a,c-g,i, 83c,f-g,i, 84m, 85c-f, 89b,d, 90c, 91f,h, 92a,c,f-k,n-o,r, 93a,c,g-i, 95d, 96a-b, 97f, 98b, 99a-f,i, 100b-d, 101a,c, 102b,f-g, 103c,i-k,m, 104c,f-g, 105b-d, 106b,d-g, 107b-f, 108a,c-g,i, 109a-b, 110a-b,h, 110Ak,m-n,s,x-y, 111a-c, 112a,c, 114b, 115a, 116b-d, 117a,h-i, 118a-b,f,h-j, 119a,c,f-g, 120b,f,i, 121ax-cx,f-h,j,o-p,t-w, 122d-f, 123a,b,j-l,n,y, 125a,j-k, 126a, 127c, 128b,d-g,k, 129f-g, 130c-d,g-i, 132c,h,j-k, 134c-f,h, 136d, 137b, 137Ab-d,g-h, 140h, 141g, 141Ab, 142b-c, 142Ab, 144b-c,n-o, 145a,c-d,j, 146f,n, 147j, 148l-m, 149l, 150a-h,j-l, 151a,c-d,i-j,l-m,o, 152c,i, 153c-d, 154f, 156c,f,j, 157b,d, 158a-h,j-k, 159a-b,g,i,l-m, 160h, 161d, 162b,f-g, 163j,m, 164b-c, 165f, 169b,f,g, 170b-g,i-j, 171a,i,m, 172d,j, 173c,g,i, 174d-g, 175a,c, 176g, 177b,f,g, 178a-b, 179b-c,g, 180d, 181f,i, 182d,i-j, 183b, 184c-f, 185a-b,d-f,h-k, 186a, 187a,c, 188a,c-f, 189a-b,f-g,j, 190b,h, 194j, 195g, 196a,d,k, 197a-c, 198a-b, 200d, 202h,j, 203h,j, 205a,c, 207b-c, 208b-f, 209b, 210c-d, 211a-b,d, 212a-b, 217a-c,f-g, 218a-f, 219d,i, 220d, 221b,d,h, 222a, 223a,c, 224c, 225a,d-f,h, 226b-g,k, 227b, 228a,g-i,l-o,r, 229a-c,f-h, 230a-d,g-h, 231, 232a-c,k-n, 234a,c-i, 235a-b,f-g, 236a,f, 237c, 241g-i, 242f,i,m, 247c, 248, 249b-f, 250b-d, 251d-g, 254c,j-l, 255a,i-j, 256h, 257a,h-i, 258d-f, 260d, 261b-c,i, 262a-b,d-f,j-k, 263a,d-h,j,m, 264a,c-d,g, 265b, 266c,l-m, 267b-c,g, 268c, 269b, 270b-c, 271a,c, 272a, 273a-f, 274f-g,i,275d-f, 278b,d-f, 280f, 281a-b, 282d,j, 283d-g, 284a-b, 286b-c,i-j, 287f,i,k-m, 288c-d,g-h, 289g, 290b,f, 292j, 293a-d, 294f-h, 295c-g, 296b,c, 297a-d, 298h, 299c-f, 301c, 302f, 303b-c, 304a-g,k, 305a-g, 306a,c-f,

307c-g,k, 308c-f,h,m, 309c-h,k-l,s, 310f,h-i,k,m-n,r-s, 311g-h, 312h,m,r-s,w, 313b,k, 314a-b, 315a,h, 317d, 318k,r-s, 319a,g,j, 320b-f, 321a,d,g-i, 322d-f, 323c-d,g,i, 324a,h-i,k, 325f,j-k, 326c,l, 328f, 331f-g,i, 332a-b, 333d-f,h,k-l, 334a-c,g-i,k-l, 335a-b,d, 336c,g-h,j-k, 337a,c,g-i, 339-342, 343g, 344b,g-i, 346-347, 349a-b,d-f, 350a,f,h-l, 351b-d,h-l, 353c-d, 354a,f-h, 355a-i,k-m, 356a,c-d, 357a,f-g, 358a, 359h,n, 361, 362a-c, 363a, 364b,g, 366b-c, 367c,h, 368a,c-f,h, 369a,d,h-i,m, 370b-c,f,k, 371a, 372b-d,i, 373b, 374a, 375f-g, 376a-c, 377d-j, 378c, 379f,h, 382b-c, 384p, 385a,i-j,l-m,p-r, 386a-f,h,j,l(las),m,o, 387a,c, 388a, 389c,g, 390a,d, 391a,h, 392a,c-f,k,m-n, 393b-i,k,n,r, 394a-b, 395a-d, 396a-c,h, 398i, 399d, 400b,d,j, 401a,i,k, 402b,g,i,k-l, 403a,h-j, 404h-k, 406, 407, 409-411, 414, 416, 418, 420-421, 422a-i, 423a, 424, 425a, 426, 427-431, 433, 435, 437, 439-440 oraz na fragmencie rzeki Płociczna stanowiącym działki ewidencyjne 245, 234/1 i 444 w obrębie ewidencyjnym Przesieki, obejmują umożliwianie niezakłóconego przebiegu naturalnych procesów przyrodniczych w ekosystemach, z tym że dopuszcza się następujące rodzaje działań ochronnych:

- 1) usuwanie inwazyjnych gatunków obcych, w razie ich pojawu,
- 2) likwidację ogrodzeń upraw i młodników leśnych,
- 3) działania ochronne wymienione w pkt 1 oraz w pkt 2.3-2.5.

2.2. Działania ochronne na obszarach ochrony czynnej w ekosystemach, w których naturalne procesy przyrodnicze nie zapewniłyby osiągnięcia celów ochrony, tj. w oddziałach: 1b,d, 2c, 3f, 4b,l-p, 5b,d-f,h-k, 8, 9c, 10a-i, 11d, 12a-b,d,j-l,n-o, 13b-c,h,j, 14b,d, 15a,f-i,k, 16a-b,d-m, 17a,f, 18c-g,o-r,t,y, 19a-b,d-f,h-j,m, 20a,c-j, 21b,f-g, 22f-i, 23c-f, 24b-c,h-j,l-m, 25c, 27b, 28a-c, 29i, 30g, 31a,d-f,i, 32a-d,g-k, 33a-c,g-h, 34b-d, 35b,d, 39a,c-d,g, 40a-g,i-j,l, 41b-h, 42b,f-g,j, 43,44a-d, 45b-c,g, 46a,c,g-h, 47f,h-i,k, 48c,f-k,m-n, 49f,i,k-m, 50b,f, 51a-f,h,j, 52a-b,d-g, 53c,h,j-k, 54a-d, 55c(łaka), 56b-d,j, 57c, 58a-b,d,g-h, 59d,g,j, 60a-c, 61a,f-g, 62a-c,g,j-k, 63b-c,g-j,l, 64a-h, 65, 66a-b,f-g, 67a-b,d-g, 69d-i, 70a-d,g-h, 71a,f, 73c,f-g, 74a-c,f-i, 78c,g-h,j,l-m, 79c,f-g,j,l, 80-81, 82b,h, 83a,b,d,h, 84g,i-j,l, 85b, 86, 87a-d,g,j-k, 88, 89a,c,f, 90a,b,d-f, 91a-d,g,i, 92b-d,l-m,p, 93b,d-f, 94, 95a-c, 96c, 97a-d,g, 98a,c-d, 99g-h,j, 100a, 101b, 102a,c-d,h, 103a-b,d-h,l, 104a-b,d, 105a, 106a,c, 107a, 108b,h,j, 109c, 110c-g,i, 112b, 113, 114a,c, 115b, 116a, 117b-g, 118c-d,g, 119b,d, 120a,c,g-h, 121a,d-dx,i,k-n,r-s,x-z, 123ax,c-i,o-s,x,z, 124b,f, 125b-i, 126b-f, 127a-b,d,g,i, 128c,j, 129a-b,h-m, 131a-c,f,h-i, 132d,g,i, 133a-b, 134b,j, 135a-b,f-g, 137a,c-d,i, 138b,f, 139, 140a-g, 141f,h-i, 142a,k-l,n,t, 143g,i, 144h-j,p, 145b,f,i, 146c,i,k,m,o-r, 147c,f-i, 148d-k,n-o, 149c-k,m-r, 150i, 151b,f,h,k,n,p, 152a-b,d-h,j-k, 153a-b,f-i, 154a-d,g-i, 155, 156a-b,d,g-i, 157a,c, 158i, 159c-f,h,j-k,n, 160a-g,i-j, 161a-c,f-h, 162a,c-d,h, 163b-i,k-l,n, 164a, 165a-d,g-h, 166a-i, 167a-c, 168a-d, 169a,c-d, 170a,h, 171b-h,j-l,n-o, 172a-c,f-i,k, 173a-b,d-f,h, 174a-c,h, 175b,d-i, 176a-f, 177a,c,d,h, 178c, 179a,d-f, 180a-c,f, 181a-d,g-h, 182a-c,f-h, 183a,c-f, 184a-b,g-h, 185c,g, 186b-f, 187b,d, 188b,g-k, 189c-d,h-i,k-l, 190a,c-g, 191b,f-g, 192b-g, 193, 194a-i, 195a-f, 196b-c,f-j, 199, 200a-c,f-g, 201a-i, 202a-g, 203a-d,i, 205b,d-f, 206, 207a,d-h, 208a, 209a, 210a-b, 211c, 212c, 213c-d,h,k, 215c, 217d, 219a-c,f,h-j-l,n, 220a-c,f, 221a,c,f-g, 223b,d-i, 224a-b,d-g, 225b-c,g,i-k, 226a,h-j, 227c-f, 228b-f,j-k,p, 229d, 230f, 232d-j, 233d, 234b,j, 235c-d, 236b-d, 237a-b, 238-240, 241a-f, 242a-d,j-k, 244b-c, 249a, 250a, 251a-c,h, 252-253, 254a-b,d-i, 255b-h, 256i, 257b-g,j, 258a-c,g-j, 260c,i, 261a,d-h, 262c,g-i, 263b-c,i,k-l, 264b,f, 265a,c-f, 266a-b,d-k,n-p, 267a,d-f,h-l, 268a-b,f,j, 269c,i, 270a,d, 271b,d-f, 274a-d,h,k-l, 275a-c,g, 276a-b, 277, 278a,c,g, 279b-d, 281c-g, 282a-c,f-i, 284c-d, 285, 286a,d-h, 287a-d,g-h,j,n, 288a-b,f,i-j, 289a-f,h-k, 290a,c-d,g-j, 291a,f,h,j,o, 292c-f,i, 293f, 294d, 295h-l, 296a,d-g, 298a,d-g, 299g, 302a-d,g, 303a,d-g, 304i, 306b,g, 307a-b,h-j, 308a-b,g,i-l,n, 309a-b,i-j,m-r,t, 310a-d,g,j,l,o-p, 311a-b,d-f, 312a-g,i-l,n-p, 313a,h-j,s-t, 314c, 315b-c,f-g, 316g, 317a-c, 318a-g,j,l,n-p, 319b,d-f, 320a, 321b-c,f, 322a-c,g, 323a-b,f,h,j, 324b-g,j, 325a-d,g,i, 326a-b,i, 327g, 328g-h, 329a, 331a-d,h, 333a-c,g,i-j,m, 334d, 336a-b,d-f, 337b,d-f, 338c, 343a-f,h, 344a,f,j, 348a-g, 350g, 352a,c-d, 353f, 354b,i, 355j,n, 356b, 357b-d,h-j, 358b-i, 359a-g,j-m,p, 360d, 362d-f, 363b, 364a,c-f, 367a-b,d-g, 368b,g, 369f-g,k, 370d,g-j, 371b-d, 372a,f-h, 373a,c, 374b,f, 375b-d,h, 376d,377a-c, 378a-b,d-k, 379a-d,g,i, 380-381, 382a,f, 383b,g, 384b,d,f,h,j,k,n,o, 385b-h,k,n,s, 386g,i,k,l(łaka),n,p, 387b,d-f, 388b-c, 389a-b,d-f,h-m, 390b-c,f-j, 391g, 392b,g-i,l, 393a,j,m,o-p,s-w, 394c-m, 396d-g,i-l, 397, 398a-h,j-n,o, 399a-c,f-h, 400a,c,f-i,k, 401c-d,g-h,j, 402c,f,j,m-n, 403b-g,k-l, 404a-g,l-m, 405, 408a, 415, 434a, 436a,438, 441a-b, 137Aa,f,i, 141Aa, 142Aa,c, 110Ao-r,t-w, obejmują wykonywanie zabiegów ochronnych, w tym:

- 1) inicjowanie procesów regeneracji i sukcesji w zbiorowiskach leśnych zdominowanych przez dawniej nasadzone gatunki obce ekologicznie dla potencjalnego zbiorowiska roślinnego, przez nasadzanie i podsadzanie gatunków właściwych dla potencjalnego zbiorowiska roślinnego oraz usuwanie gatunków niewłaściwych,
- 2) korygowanie składu gatunkowego zbiorowisk leśnych poprzez:
 - a) eliminowanie, podczas wykonywania działań ochronnych tam gdzie zostały zaplanowane, obcych gatunków drzewiastych mogących na terenie Parku zagrozić naturalnym zbiorowiskom roślinnym lub gatunkom rodzimym, w szczególności: klonu jesionolistnego (*Acer negundo*), jesionu

pensylwańskiego (*Fraxinus pennsylvanica*), modrzewia japońskiego (*Larix kaempferi*), modrzewia eurojapońskiego (*Larix eurolepis*), czeremchy amerykańskiej (*Padus serotina*), dębu czerwonego (*Quercus rubra*), robinii akacjowej (*Robinia pseudoacacia*) i wierzby ostrolistnej kaspjskiej (*Salix acutifolia*), z wyjątkiem miejsc, w której stanowią element lokalnego dziedzictwa kulturowego,

b) popieranie, podczas wykonywania działań ochronnych tam gdzie zostały zaplanowane, rodzimych gatunków drzew i krzewów właściwych dla odpowiednich zbiorowisk roślinnych, w tym w szczególności gatunków domieszkowych.

- 3) stabilizowanie struktury młodszych drzewostanów drzew leśnych, przez usuwanie wybranych drzew w celu wzmoczenia wzrostu pozostałych,
- 4) ochronę młodych osobników drzew właściwych dla potencjalnego zbiorowiska roślinnego przed zgryzaniem przez zwierzynę,
- 5) utrzymywanie nieleśnych zbiorowisk roślinnych poprzez wykaszanie, wypas lub usuwanie nalotów drzew i krzewów, dostosowane do typu zbiorowisk roślinnych i biologicznych właściwości gatunków będących przedmiotem ochrony,
- 6) utrzymywanie i odtwarzanie, na gruntach rolnych, tradycyjnych sposobów uprawy roli oraz tradycyjnych upraw, a także ochronę, tworzenie i utrzymywanie cennych przyrodniczo elementów krajobrazu rolniczego, w tym zadrzewień i zarośli oraz śródpolnych oczek wodnych z ich naturalną roślinnością,
- 7) w razie potrzeby, spowalnianie i zatrzymywanie powierzchniowego odpływu wód w celu zachowania lub odtwarzania właściwych warunków wodnych lub stworzenia siedlisk optymalnych dla zwierząt,
- 8) kształtowanie ichtiofauny ekosystemów wodnych przez zarybienia i odłowy regulacyjne,
- 9) ochronę przed szkodami powodowanymi przez czynniki zewnętrzne i likwidację ich skutków,
- 10) usuwanie gatunków inwazyjnych i obcego pochodzenia zagrażających przedmiotom ochrony, z pozostawieniem gatunków obcych stanowiących element dawnych założeń zieleni lub pamiątkę dawnej kultury leśnej,
- 11) likwidację ogrodzeń upraw i młodników leśnych,
- 12) działania ochronne wymienione w pkt 1 oraz w pkt 2.3-2.5.

2.3. Działania ochronne na obszarach ochrony czynnej w stosunku do roślin, grzybów i zwierząt obejmują:

- 1) pozostawianie, podczas wykonywania innych działań ochronnych, elementów ekosystemu mających szczególne znaczenie dla zachowania roślin, grzybów i zwierząt, w szczególności tzw. drzew biocenotycznych, czyli drzew martwych i zamierających, drzew dziuplastych, drzew o okazałych rozmiarach, drzew uszkodzonych, drzew ze skupieniami mchów i porostów epifitycznych, a także głązów i kamieni, oraz elementów antropogenicznych porośniętych pokrywą mszystą lub porostową,
- 2) tworzenie i wprowadzanie elementów ekosystemów mogących zastępować miejsca rozrodu lub odpoczynku gatunków zwierząt, do czasu wytworzenia się odpowiedniej ilości elementów naturalnych,
- 3) modyfikowanie terminów i sposobów wykonania innych działań ochronnych w celu zminimalizowania ryzyka ich negatywnego wpływu na rośliny, grzyby i zwierzęta, w tym wyznaczanie stref, w których wykonywanie innych działań ochronnych czasowo wstrzymuje się lub ogranicza, dla zapewnienia optymalnych warunków bytowania zwierząt,
- 4) ograniczanie liczebności gatunków rozmnażających się nadmiernie, w szczególności gatunków obcych i w wyniku tego stwarzających zagrożenie dla innych gatunków lub dla ekosystemów,
- 5) zasilanie populacji żyjących na wolności przez wprowadzanie osobników z hodowli ex situ, w szczególności gatunków ryb objętych ogólnokrajowymi programami ochrony zakładającymi takie zasilanie,
- 6) pobieranie materiału rozmnożeniowego do przechowywania w kolekcjach zachowawczych, w szczególności zabezpieczenie materiału najstarszych populacji drzew leśnych z terenu Parku, starych odmian drzew owocowych, a także wybranych gatunków rzadko występujących drzew i krzewów,
- 7) zakładanie i prowadzenie kolekcji zachowawczych: roślin Puszczy Drawskiej, drzew i krzewów owocowych, tradycyjnych roślin ozdobnych oraz namnażanie tradycyjnych odmian drzew i krzewów owocowych i tradycyjnych roślin ozdobnych w celu promowania ich uprawy,
- 8) inne działania wynikające z programów ochrony gatunków.

2.4. Działania ochronne na obszarach ochrony czynnej w stosunku do przyrody nieożywionej obejmują:

- 1) unikanie działań mogących zaburzyć procesy glebowe, zaburzyć procesy hydromorfologiczne, zaburzyć procesy kształtujące powierzchnię ziemi lub zmienić warunki wodne, z wyjątkiem odtwarzania warunków wodnych optymalnych dla tworów i składników przyrody ożywionej,

- 2) zabezpieczanie powierzchni ziemi oraz dna i brzegów rzeki Drawy i zboczy jej doliny przed erozją antropogeniczną będącą skutkiem udostępnienia do turystyki i rekreacji, przez wykonywanie urządzeń ograniczających naruszanie powierzchni ziemi,
- 3) eliminację i zapobieganie skażeniom i zanieczyszczeniom gleb i wód, w tym ich zaśmiecaniu.

2.5. Działania ochronne na obszarach ochrony czynnej w stosunku do walorów kulturowych i krajobrazowych obejmują:

- 1) pozostawianie i ochronę, podczas wykonywania innych działań ochronnych, elementów będących dziełem człowieka lub związanych z jego dawną działalnością na obecnym terenie Parku, stanowiących świadectwo minionej epoki bądź zdarzenia, jak pozostałości dawnych osad, urządzeń hydrotechnicznych, fortyfikacji, gospodarki leśnej i rolnej, dróg, elementów zieleni komponowanej i innych,
- 2) pozostawianie drzew i krzewów, nawet gatunków obcych, będących świadectwem dawnej kultury leśnej lub ogrodniczej, w tym będących elementami dawnej zieleni komponowanej,
- 3) uczytelnianie i konserwowanie wybranych elementów, o których mowa w pkt 1, w tym wykaszanie lub wycinanie roślinności je zasłaniającej lub niszczącej,
- 4) odtwarzanie, rewitalizację, oznakowywanie, udostępnianie i eksponowanie wybranych elementów, o których mowa w pkt 1,
- 5) dostosowanie małej infrastruktury turystycznej oraz innej infrastruktury na terenie Parku do lokalnych cech architektonicznych,
- 6) pielęgnowanie in situ oraz prowadzenie ex situ kolekcji zachowawczej, oraz namnażanie i w razie potrzeby nasadzanie w miejscach historycznych, tradycyjnych lokalnych odmian drzew i krzewów owocowych z dawnych osad na terenie Puszczy Drawskiej oraz tradycyjnych dla regionu roślin ozdobnych,
- 7) racjonalizację oznakowania turystycznego i edukacyjnego i minimalizację jego dysharmonii z krajobrazem,
- 8) ochronę charakteru kulturowo-przyrodniczych wnętrz krajobrazowych, w tym zachowanie przestrzeni otwartej oraz usuwanie współczesnych, antropogenicznych elementów dysharmonijnych,
- 9) budowę lub instalowanie infrastruktury edukacyjnej i turystycznej, w szczególności w obszarach recepcyjnych ruchu turystycznego obejmujących oddziały 110-130, 338-340, 354-355, 368-370, 377, 385-386, 393-394, 402-405, w sposób nieoddziałujący negatywnie na krajobraz i przyrodę oraz z uwzględnieniem pkt 1-8.

3. Działania ochronne na obszarach ochrony krajobrazowej obejmują:

- 1) rozpoznawanie, monitorowanie i eliminowanie lub ograniczanie zagrożeń antropogenicznych, w szczególności urbanizacji, zanieczyszczenia powietrza, gleb i wód,
- 2) pozostawianie i ochronę elementów ekosystemu mających szczególne znaczenie dla zachowania roślin, grzybów i zwierząt, w szczególności zarośli krzewów, stałych i okresowych zbiorników wodnych, drzew dziuplastych, drzew o okazałych rozmiarach, drzew ze skupieniami mchów i porostów epifitycznych, głazów i kamieni, elementów antropogenicznych porośniętych pokrywą mszystą lub porostową,
- 3) pozostawianie, ochronę, uczytelnianie i konserwowanie, a w razie potrzeby także odtwarzanie, rewitalizację, oznakowywanie, udostępnianie i eksponowanie, elementów będących dziełem człowieka lub związanych z jego dawną działalnością na obecnym terenie Parku, stanowiących świadectwo minionej epoki bądź zdarzenia, jak pozostałości dawnych osad, urządzeń hydrotechnicznych, fortyfikacji, gospodarki leśnej i rolnej, dróg, elementów zieleni komponowanej i innych,
- 4) pozostawianie drzew i krzewów, nawet gatunków obcych, będących świadectwem dawnej kultury leśnej lub ogrodniczej, w tym będących elementami dawnej zieleni komponowanej,
- 5) ochronę i wprowadzanie tradycyjnych lokalnych odmian drzew i krzewów owocowych oraz, w sąsiedztwie budynków, tradycyjnych dla regionu roślin ozdobnych,
- 6) ochronę tradycyjnych cech i elementów budynków i budowli, w tym elementów lokalnej tradycji architektonicznej oraz brukowych nawierzchni dróg leśnych,
- 7) kontynuację lokalnej tradycji architektonicznej w przypadku budowy, przebudowy i remontów budynków i budowli,
- 8) odtwarzanie elementów lokalnej tradycji architektonicznej, w tym odtwarzanie tradycyjnych detali architektonicznych w budynkach Parku,
- 9) dostosowanie małej infrastruktury turystycznej oraz innej infrastruktury na terenie Parku do lokalnych cech architektonicznych,

- 10) racjonalizację oznakowania turystycznego i edukacyjnego, i minimalizację jego dysharmonii z krajobrazem,
- 11) ochronę charakteru kulturowo-przyrodniczych wnętrz krajobrazowych, w tym zachowanie przestrzeni otwartej oraz usuwanie współczesnych, antropogenicznych elementów dysharmonijnych,
- 12) wprowadzanie elementów umożliwiających lub ułatwiających działania edukacyjne, w szczególności tworzenie kolekcji roślin, wprowadzanie elementów sprzyjających koncentracji i obserwacji gatunków zwierząt, lub umożliwiających rehabilitację zwierząt rannych lub chorych, eksponowanie i promowanie walorów kulturowych, organizację tematycznych ścieżek i punktów poznawczych,
- 13) budowę infrastruktury edukacyjnej i turystycznej, w sposób nieoddziałujący negatywnie na krajobraz i przyrodę oraz z uwzględnieniem pkt 6-9.

II. Rodzaj, zakres i lokalizacja działań ochronnych dla utrzymania lub odtworzenia właściwego stanu ochrony przedmiotów ochrony w częściach obszarów Natura 2000 Lasy Puszczy nad Drawą PLB320016 i Uroczyska Puszczy Drawskiej PLH320046 pokrywających się z granicami Parku

1. Rodzaj, zakres i lokalizacja działań ochronnych na terenie Parku

1.1 Obszary objęte ochroną ścisłą

Lp.	Rodzaj działania	Zakres działania	Lokalizacja działania ⁶⁾
1	Ochrona ekosystemów leśnych		
1.1	Monitorowanie stanu ekosystemów leśnych	Obserwowanie i rejestrowanie zmian struktury oraz stanu ochrony ekosystemów leśnych oraz ewentualnego rozprzestrzeniania się gatunków obcych w tych ekosystemach, w tym w razie potrzeby zakładanie i odnawianie oznaczeń powierzchni wykorzystywanych do tego monitoringu oraz instalowanie, utrzymywanie i odnawianie urządzeń rejestrujących	Obszar ochrony ścisłej
1.2	Oczyszczanie ekosystemów leśnych z odpadów	Zbiór i wywożenie odpadów – według potrzeb	Obszar ochrony ścisłej
1.3	Utrzymanie czytelności znaków podziału powierzchniowego	Odnawianie i utrzymanie znaków podziału powierzchniowego – według potrzeb	Obszar ochrony ścisłej
1.4	Zapobieganie ekspansji obcych inwazyjnych gatunków roślin w początkowych stadiach inwazji	Eliminacja obcych inwazyjnych gatunków roślin zagrażających naturalnym ekosystemom, w przypadku stwierdzenia ich pojawu	Obszar ochrony ścisłej
1.5	Pobór leśnego materiału rozmnożeniowego	Pobór materiału rozmnożeniowego z drzew matecznych (doborowych) oraz zbiór nasion buka i dębu w drzewostanach zarejestrowanych, jako materiał podstawowy ze zidentyfikowanego źródła, w zakresie nie wpływającym na ekosystem ani naturalne procesy	Drzewa mateczne sosny w oddziałach 124c, 124d, drzewostany bukowe w oddz. 204a, 327c, 328c, 328d; drzewostany dębowe w oddziałach: 329f, 330a, 330b
		Pobór materiału do celów zachowania puli genowej ex situ	Wg potrzeb
2	Ochrona ekosystemów wodnych		
2.1	Monitorowanie stanu ekosystemów wodnych	Wykonywanie pomiarów parametrów hydrologicznych, fizykochemicznych, badań planktonu, bentosu i roślinności wodnej, oraz	Obszar ochrony ścisłej

		odłowów monitoringowych ryb, a także instalowanie, utrzymywanie i odnawianie urządzeń rejestrujących poziom wód.	
2.2	Zapobieganie ekspansji obcych gatunków ryb	Zabieranie ryb gatunków obcych, w szczególności karasia srebrzystego, tołpygi, pstrąga tęczowego, jeżeli zostaną pochwycone podczas odłowów monitoringowych	Wody w obszarze ochrony ścisłej
2.3	Pozyskiwanie materiału rozmnożeniowego ryb do programów ochrony gatunków ex situ	Próby odłowu materiału rozmnożeniowego siei do programu ochrony gatunku ex situ, w zakresie niewpływającym znacząco na populację źródłową, ekosystem ani naturalne procesy	Jez. Czarne (417a)
3	Ochrona nieleśnych ekosystemów lądowych		
3.1	Monitorowanie stanu nieleśnych ekosystemów lądowych, w szczególności ekosystemów torfowiskowych	Obserwowanie i rejestrowanie stanu nieleśnych ekosystemów lądowych, w szczególności ich roślinności oraz warunków wodnych oraz ewentualnego rozprzestrzeniania się gatunków obcych w tych ekosystemach, w tym w razie potrzeby utrzymywanie i odnawianie oznaczeń powierzchni wykorzystywanych do tego monitoringu oraz instalowanie, utrzymywanie i odnawianie urządzeń rejestrujących	Obszar ochrony ścisłej
3.2	Zapobieganie zapoczątkowaniu inwazji obcych inwazyjnych gatunków roślin	1. Eliminacja osobników obcych inwazyjnych gatunków roślin nie występujących dotąd w Parku, w przypadku stwierdzenia ich pojawu, w szczególności tawuły kutnerowatej <i>Spiraea tomentosa</i> . 2. Eliminacja młodych osobników obcych inwazyjnych gatunków roślin, w przypadku ich pojawu	Obszar ochrony ścisłej
4	Ochrona gatunków roślin, zwierząt i grzybów		
4.1	Monitorowanie występowania oraz liczebności populacji roślin, zwierząt i grzybów.	Wyszukiwanie, rejestrowanie i obserwowanie roślin, zwierząt i grzybów, w razie potrzeby utrzymywanie i odnawianie oznaczeń powierzchni wykorzystywanych do tego monitoringu oraz instalowanie, utrzymywanie i odnawianie urządzeń rejestrujących. W szczególności weryfikacja ewentualnego występowania żółwia błotnego, a także monitoring gatunków cennych i ich stanowisk oraz monitorowanie ewentualnej ekspansji gatunków obcych.	Obszar ochrony ścisłej
5	Udostępnianie terenu Parku		
5.1	Utrzymanie szlaków i ścieżek udostępnionych oraz infrastruktury turystycznej i edukacyjnej z zabezpieczeniem terenu i przedmiotów ochrony przed zniszczeniem	Utrzymywanie i odnawianie oznakowania szlaków i ścieżek udostępnionych do celów turystycznych i edukacyjnych oraz remonty i konserwacja tablic informacyjnych i edukacyjnych oraz urządzeń zabezpieczających ekosystemy i powierzchnię ziemi, w szczególności barier i stopni na tych trasach	Miejsca i obszary udostępnione wskazane w rozdziale 10
5.2	Minimalizacja	Instalowanie, utrzymywanie i odnawianie	Ekosystemy przyległe do

	zniszczeń ekosystemów przyległych do Drawy, związanych z turystyką kajakową na Drawie	slipów, minimalizujących niszczenie runa i powierzchni ziemi podczas przeciągania kajaków, jeżeli jest niezbędne dla ominięcia zwałów drzew w nurcie rzeki	rzeki Drawy, w miejscach, w których zwały drzew uniemożliwią przepłynięcie rzeką i będą wymagały ominięcia łądem
5.3	Utrzymywanie miejsca odbioru kajaków na Drawie	<ol style="list-style-type: none"> 1. Utrzymywanie, montowanie i w razie potrzeby uzupełnianie małej infrastruktury ułatwiającej wodowanie i wyciąganie kajaków (slipy, pomosty) oraz innej małej infrastruktury odpowiedniej do funkcji miejsca, przy zastosowaniu form i materiałów harmonizujących z naturalnym krajobrazem, w szczególności drewna, z wykluczeniem wizualnej ekspozycji elementów metalowych i plastikowych. 2. Uporządkowanie systemu informacji wizualnej (tablice informacyjne), w tym wprowadzenie elementów edukacji przyrodniczej i kulturowej oraz edukacji na temat sposobów zachowania się łagodzących oddziaływanie na środowisko 	Miejsce odbioru kajaków „Most niskowodny” (369j)
5.4	Utrzymywanie miejsca postoju pojazdów przy drodze udostępnionej do ruchu pojazdów, przecinającej obszar ochrony ścisłej	<ol style="list-style-type: none"> 1. Utrzymywanie, remontowanie i w razie potrzeby uzupełnianie małej infrastruktury odpowiedniej do funkcji miejsca, przy zastosowaniu form i materiałów harmonizujących z naturalnym krajobrazem, w szczególności drewna, z wykluczeniem wizualnej ekspozycji elementów plastikowych i metalowych. 2. Wyrównywanie powierzchni terenu i usuwanie roślinności, w razie potrzeby 	Miejsce postoju pojazdów Pustelnia (84a)
5.5	Usuwanie niebezpiecznych drzew oraz drzew wywróconych ze szlaków i tras udostępnionych i ich bezpośredniego sąsiedztwa, oraz usuwanie z dróg leśnych drzew wywróconych w sposób uniemożliwiający przejazd	<ol style="list-style-type: none"> 1. Obcinanie grożących upadkiem konarów oraz obalanie, obcinanie, lub ścinanie grożących upadkiem drzew, stwarzających, w razie prawdopodobnego upadku, bezpośrednie zagrożenie dla zdrowia i życia ludzkiego w miejscach udostępnionych do celów edukacyjnych, turystycznych i rekreacyjnych wskazanych w rozdziale 10. 2. Przecinananie i odsuwanie drzew blokujących przejazd i przejście na drogach leśnych lub udostępnionych szlakach pieszych, rowerowych i konnych oraz ścieżkach dydaktycznych - z obowiązkowym pozostawieniem biomasy drzew w ekosystemie do naturalnego rozkładu 	Obszar ochrony ścisłej
6	Inne		
6.1	Utrzymanie i bieżące remonty dróg i mostów	Utrzymywanie i remonty nawierzchni dróg leśnych oraz mostów niezbędnych do ochrony przeciwpożarowej i patrolowania terenu Parku, z zachowaniem następujących zasad: <ul style="list-style-type: none"> - nieprzekształcanie powierzchni ziemi i nieposzerzanie dróg, 	Obszar ochrony ścisłej

		<ul style="list-style-type: none"> – utrzymywanie i remonty dróg wyłącznie z zastosowaniem materiałów naturalnych, – technologia prac wykluczająca zawleczenie gatunków roślin spoza terenu Parku, – zgodność z potrzebami ochrony walorów kulturowych, w szczególności zachowanie wszystkich odcinków tradycyjnych nawierzchni brukowych, zachowanie tradycyjnego przebiegu dróg i lokalizacji mostów, zachowanie tradycyjnej formy i materiału mostów, – utrzymanie sieci dróg w sposób minimalizujący penetrację terenu, w szczególności uniemożliwiający, lub przynajmniej skłaniający do unikania tranzytowego przejeżdżania przez obszary ochrony ścisłej 	
6.2	Zwalczanie szkodnictwa przyrodniczego, leśnego i wodnego	Patrolowanie terenu w celu zwalczania wykroczeń przeciwko przepisom o ochronie przyrody oraz innym przepisom chroniącym zasoby środowiska	Obszar ochrony ścisłej
6.3	Ochrona przeciwpożarowa	<ol style="list-style-type: none"> 1. Patrolowanie i obserwowanie terenu w celu wczesnego wykrywania zagrożeń pożarowych. 2. Utrzymywanie pasów przeciwpożarowych wymaganych przepisami odrębnymi. 3. Utrzymywanie punktów umożliwiających czerpanie wody gaśniczej oraz utrzymywanie przejezdności dróg dojazdu do nich. 4. Gaszenie pożarów w przypadku ich powstania 	Obszar ochrony ścisłej, w tym punkty umożliwiające czerpanie wody gaśniczej nad jez. Czarnym (319m), nad jez. Piaseczno Duże (76b), na Półwyspie Dębowym (233c), nad Drawą (183i, 313o), nad Płociczną (401b)

1.2 Obszary objęte ochroną czynną

Lp.	Rodzaj działania	Zakres działania	Lokalizacja działania ⁶⁾
1	Ochrona ekosystemów leśnych		
1.1	Monitorowanie stanu ekosystemów leśnych	Obserwowanie i rejestrowanie zmian struktury oraz stanu ochrony ekosystemów leśnych oraz ewentualnego rozprzestrzeniania się gatunków obcych w tych ekosystemach, w tym w razie potrzeby zakładanie i odnawianie oznaczeń powierzchni wykorzystywanych do tego monitoringu oraz instalowanie, utrzymywanie i odnawianie urządzeń rejestrujących	Obszar ochrony czynnej
1.2	Monitorowanie zagrożeń trwałości ekosystemów leśnych i zagrożeń możliwości osiągnięcia celów	Monitoring zagęszczeń populacji i natężenia występowania owadów i grzybów mogących powodować zagrożenie dla trwałości drzewostanów, oraz natężenia wydzielania się posuszu, metodami	Obszar ochrony czynnej

	ich ochrony	przyjętymi w ochronie lasu	
		Monitoring uszkodzeń drzew, w szczególności wprowadzanych nasadzeń, powodowanych przez zwierzynę, oraz monitoring skuteczności zabezpieczenia przed zwierzyną	Obszar ochrony czynnej
1.3	Oczyszczanie ekosystemów leśnych z odpadów	Zbiór i wywożenie odpadów, w tym demontaż i wywożenie zbędnych ogrodzeń i osłonek – według potrzeb	Obszar ochrony czynnej
1.4	Utrzymanie czytelności znaków podziału powierzchniowego	Odnawianie i utrzymanie znaków podziału powierzchniowego – według potrzeb	Obszar ochrony czynnej
1.5	Zapobieganie zapoczątkowaniu inwazji obcych gatunków roślin w ekosystemy leśne	1. Eliminacja obcych inwazyjnych gatunków roślin niewystępujących dotąd w Parku, w przypadku stwierdzenia ich pojawu. 2. Eliminacja obcych inwazyjnych gatunków obcych występujących na terenie Parku, w przypadku stwierdzenia ich ekspansji i rozprzestrzeniania się na nowe stanowiska	Obszar ochrony czynnej
1.6	Zwalczanie inwazyjnego gatunku obcego – czeremchy amerykańskiej	Wykarczowanie, w I dziesięcioleciu realizacji planu, czeremchy amerykańskiej i usuwanie jej odrostów aż do jej wyeliminowania. Powierzchnia objęta działaniem – 324,88 ha.	Oddziały: 14c, 14d, 24j, 24k, 24l, 24m, 24n, 33d, 33i, 34c, 34d, 47m, 52h, 52i, 53a, 53b, 54a, 56h, 58b, 60b, 60c, 60f, 61c, 61d, 61h, 63a, 66a, 66b, 78g, 80a, 80b, 81a, 82h, 86a, 96c, 97b, 97f, 97g, 98a, 110d, 110f, 110g, 110Am, 111b, 111c, 120h, 121r, 128j, 134c, 145i, 158i, 201g, 289b, 290b, 309c, 326i, 147f, 147h, 147i, 147j, 148f, 151f, 159c, 159h, 159j, 159k, 159m, 159n, 171b, 175i, 231c, 334d, 336f, 354f, 354i, 357h, 358g, 376d, 384o, 385d, 385f, 385h, 385i, 385k, 393h, 393j, 393k, 393s, 394i, 394j, 394m, 395c, 402f, 402j, 403d, 404b, 405g
1.7	Stabilizacja drzewostanów sztucznego pochodzenia, lecz o składzie gatunkowym zgodnym ze składem potencjalnego zbiorowiska roślinnego oraz unaturalnianie ich struktury	Jednorazowe przeredzenie drzewostanów sosnowych w wieku 50-100 lat (jednorazowa trzebież późna - cięcie stabilizacyjne), wykonywane w I dziesięcioleciu realizacji planu, w sposób prowadzący do uzyskania zróżnicowanej struktury przestrzennej, z pozostawieniem drzew biocenotycznych i innych elementów ważnych dla różnorodności biologicznej, a następnie pozostawienie drzewostanu naturalnym procesom. W ramach działania usunięciu podlegają gatunki eliminowane, jeżeli występują w drzewostanie. Powierzchnia objęta działaniem –	Oddziały: 41g, 59g, 61f, 62c, 62j, 74g, 86c, 97a, 97c, 148n, 148o, 162a, 166f, 171h, 173b, 237a, 238b, 238c, 239a, 239b, 265a

		99,57 ha.	
		Przerzedzanie drzewostanów sosnowych lub brzozowych w wieku 15-90 lat (trzebieże - cięcia stabilizacyjne), w sposób prowadzący do uzyskania zróżnicowanej struktury przestrzennej, z pozostawieniem drzew biocenotycznych. W ramach działania usunięciu podlegają gatunki eliminowane, jeżeli występują w drzewostanie. Powierzchnia objęta działaniem – 1319,31 ha.	Oddziały: 15f, 15g, 23f, 28a, 32b, 32h, 32i, 32j, 39d, 39g, 40d, 40f, 40g, 40l, 41b, 41c, 41d, 41f, 41h, 42f, 43a, 43b, 43c, 43d, 43f, 44a, 44b, 44c, 44d, 45c, 46a, 47h, 47i, 47k, 48f, 48g, 48h, 51b, 54d, 58b, 58h, 60b, 60c, 62k, 63g, 63h, 63i, 63j, 64a, 64b, 64c, 65a, 65b, 65c, 65d, 65f, 65g, 65h, 66f, 66g, 67f, 67g, 70c, 70d, 70g, 71a, 71f, 73f, 74a, 74b, 74f, 74h, 74i, 79f, 79g, 79j, 80a, 80b, 81a, 81b, 83a, 83d, 83h, 84g, 86a, 86d, 87a, 87b, 87d, 88a, 88b, 89a, 89c, 89f, 90a, 90b, 90f, 91d, 93d, 94a, 94b, 94c, 94d, 94f, 94g, 95b, 95c, 101b, 103d, 149k, 152f, 152g, 152h, 152j, 152k, 153b, 153g, 154a, 154b, 154g, 155a, 156a, 156b, 156g, 156h, 156i, 160b, 160c, 160d, 160g, 160i, 160j, 161a, 161b, 161c, 161f, 162c, 162h, 165d, 165g, 166c, 166d, 166g, 166h, 166i, 167a, 167b, 167c, 168b, 168d, 169d, 171d, 171f, 171g, 171k, 171l, 171o, 172a, 172b, 173h, 180a, 180b, 180c, 181a, 181d, 182a, 186b, 187b, 188b, 205b, 206a, 228d, 232h, 232i, 232j, 235c, 235d, 236b, 236c, 236d, 237b, 238a, 240a, 240b, 240c, 257d, 257f, 257j, 258a, 258b, 258c, 258g, 258h, 258i, 258j, 260i, 261f, 261g, 261h, 262h, 263b, 263c, 263k, 263l, 264b, 265c, 265d, 265f, 266a, 266b, 266d, 266f, 266g, 266h, 266i, 266j, 266k, 266n, 266p, 281c, 281d, 281f, 281g, 282c, 282f, 282g, 282h, 282i, 284c, 284d, 285a, 285b, 286g, 286h, 287b, 287c, 287g, 287h, 287n, 288a, 288b, 288f, 288i, 289d, 289f, 289h, 289k, 298g, 299g, 302a, 302c, 306b, 307a, 307b, 307h, 307i, 307j, 308a, 308b, 308k, 308l, 309a, 309i, 309r, 310b, 310c, 316g, 319f, 321b, 321c, 321f, 322a, 322b, 322c, 322g, 323a, 323b, 336f, 367a, 367b, 367d, 367f, 368g, 373c, 374f, 375c, 375d, 380a, 380b, 381a, 381b, 381c, 382a, 389a, 389b, 389d, 389f, 389h, 389i, 389j, 389k, 389m, 390b, 390c, 390f, 390g, 390h, 390i, 390j, 391g, 397a, 397c, 397h, 398b, 398c, 398d, 398g, 398h, 399b, 399f, 399h, 400a, 400c, 400f, 400g, 400h, 400k, 401d, 401g, 405i
1.8	Przyspieszenie procesów sukcesji w kierunku potencjalnego zbiorowiska roślinnego	Renaturyzacja drzewostanów (jednorazowa trzebież przekształceniowa): 1. Jednorazowe usunięcie części drzew ze sztucznych drzewostanów sosnowych, modrzewiowych, świerkowych lub dębu czerwonego, lub usuwanie z drzewostanów bukowych lub dębowych drzew niewłaściwych ekologicznie dla potencjalnego	8g, 10g, 10h, 42g, 42j, 61g, 62b, 86b, 93f, 98d, 110i, 129b, 129l, 131c, 131i, 133b, 135f, 135g, 137i, 141h, 144i, 145f, 146i, 151b, 151k, 151n, 159c, 160f, 165b, 166a, 171b, 172f, 173a, 177d, 180f, 181c, 181g, 182b, 183a, 183f, 184g, 199d, 200f, 201i, 205d, 205f, 212c, 223i, 224d, 225i, 227d, 278c, 279b, 282b, 289c, 290d, 291f, 291h, 291o, 295k, 298a, 302g, 303d, 303f, 309p, 310j, 310o, 311f, 312l, 313a, 313h, 313i, 315c, 317c, 318a, 318b, 325b, 325d, 326a,

		<p>zbiorowiska roślinnego, w celu poprawy warunków wzrostu drzew właściwych dla potencjalnego zbiorowiska roślinnego (trzebież późna), wykonywane w I dziesięcioleciu realizacji planu, z pozostawieniem drzew biocenotycznych i innych elementów ważnych dla różnorodności biologicznej. Możliwe także eksperymentalne wykonanie przez uśmiercenie (zaobrączkowanie) i pozostawienie wybranych drzew, jako martwych drzew stojących.</p> <p>W ramach działania usunięciu w pierwszym rzędzie podlegają gatunki eliminowane, jeżeli występują w drzewostanie.</p> <p>2. W II dziesięcioleciu realizacji planu pozostawienie drzewostanu naturalnym procesom.</p> <p>Powierzchnia objęta działaniem – 378,88 ha.</p>	<p>333m, 334d, 343a, 352d, 358f, 359g, 363b, 364a, 378f, 378h, 378i, 378k, 379g, 381d, 385f, 399g, 405f</p>
		<p>Renaturyzacja drzewostanów (czyszczenia i trzebieże przekształceniowe): usuwanie części drzew ze sztucznych drzewostanów sosnowych, modrzewiowych i świerkowych lub usuwanie z drzewostanów bukowych, grabowych lub dębowych drzew niewłaściwych ekologicznie dla potencjalnego zbiorowiska roślinnego, w celu poprawy warunków wzrostu drzew właściwych dla potencjalnego zbiorowiska roślinnego (trzebież późna), z pozostawieniem drzew biocenotycznych i innych elementów ważnych dla różnorodności biologicznej. Możliwe także eksperymentalne wykonanie przez uśmiercenie (zaobrączkowanie) i pozostawienie wybranych drzew, jako martwych drzew stojących. W ramach działania usunięciu w pierwszym rzędzie podlegają gatunki eliminowane, jeżeli występują w drzewostanie.</p> <p>Powierzchnia objęta działaniem – 1372,09 ha.</p>	<p>Oddziały: 4m, 4n, 4o, 8a, 8f, 9c, 10b, 10d, 12k, 13h, 15a, 15i, 16a, 16b, 16d, 16f, 16g, 16h, 16k, 16m, 17a, 18y, 19i, 20c, 20d, 20f, 20g, 20h, 20i, 21f, 21g, 22f, 24c, 24i, 32a, 33a, 33b, 34b, 35d, 42b, 45g, 46c, 46h, 48i, 48j, 48k, 48m, 48n, 51c, 51h, 52f, 53k, 54c, 58a, 58g, 59j, 62g, 63b, 64h, 65i, 67b, 70h, 73g, 74c, 78h, 79i, 81c, 81d, 82b, 83b, 87c, 90d, 91a, 92m, 92p, 97d, 98c, 99g, 99h, 102c, 102h, 103f, 104d, 105a, 106a, 106c, 108h, 108j, 109c, 110f, 113a, 114a, 114c, 116a, 117b, 117c, 117d, 117f, 117g, 118g, 119b, 119d, 120h, 121x, 121y, 121z, 123o, 123r, 123s, 124b, 127d, 127f, 127g, 127i, 129a, 129h, 129i, 129j, 131a, 131h, 132g, 132i, 133a, 134b, 134j, 135a, 135b, 137a, 137c, 137d, 138b, 139d, 140a, 140d, 140f, 140g, 141i, 142l, 142n, 142t, 144p, 146c, 146k, 146o, 146p, 147f, 147g, 147h, 147i, 148f, 149c, 151f, 151g, 151h, 152b, 152d, 153a, 153f, 153h, 153i, 154d, 156d, 157a, 158i, 159d, 159h, 163n, 164a, 165a, 165c, 166b, 169c, 170a, 170h, 171j, 171n, 172i, 173f, 174h, 175f, 175i, 176a, 176b, 176c, 177a, 177c, 177h, 178c, 179a, 179d, 179f, 181b, 182c, 182g, 185g, 187d, 188h, 188i, 188j, 188k, 189d, 190a, 190d, 192b, 192c, 192d, 193a, 194a, 194b, 194d, 194g, 194i, 195a, 195b, 195c, 199c, 200a, 200c, 201b, 201c, 201d, 201g, 201h, 202b, 202c, 202d, 202f, 202g, 203b, 203d, 206b, 206c, 206d, 207h, 211c, 213c, 213d, 219f, 220a, 220b,</p>

			220f, 221a, 221c, 221f, 223b, 223d, 223g, 224b, 225c, 226a, 227c, 228f, 241a, 241b, 241c, 241d, 241f, 242c, 242k, 244c, 251b, 251h, 252b, 252c, 252f, 253d, 253f, 254i, 255g, 257b, 257c, 257g, 263i, 264f, 266o, 267a, 267d, 267f, 267h, 267j, 267l, 268b, 268f, 271d, 274h, 275a, 275b, 276a, 276b, 277c, 278a, 279d, 282a, 286a, 287a, 287d, 287j, 288j, 289a, 289b, 289j, 290g, 292c, 292f, 293f, 295h, 295l, 296g, 298d, 303a, 304i, 309j, 310a, 310d, 310g, 310p, 311a, 311b, 312a, 312d, 312f, 313j, 314c, 315g, 318c, 318j, 318n, 318o, 320a, 324c, 324d, 324f, 325a, 328g, 331d, 331h, 333i, 336a, 336d, 337b, 343d, 344a, 344f, 344j, 348f, 348g, 352c, 357b, 357c, 357d, 358b, 358c, 358h, 359a, 359l, 359m, 364c, 367g, 368b, 369g, 370h, 370j, 375b, 375h, 376d, 377a, 377c, 378g, 378j, 379d, 379i, 383b, 384f, 384h, 386i, 386n, 387b, 387d, 388b, 392g, 393j, 393m, 393s, 394g, 394i, 394j, 394l, 396i, 396j, 397d, 398a, 401h, 402f, 402j, 403d, 403f, 404a, 404b, 404f, 405a, 405b, 405c, 405d, 405g, 405h
		Renaturyzacja drzewostanów (cięcia pielęgnacyjne w podroście): Usuwanie z warstwy podrostu części drzew niewłaściwych ekologicznie dla potencjalnego zbiorowiska roślinnego, w celu poprawy warunków wzrostu drzew właściwych dla potencjalnego zbiorowiska roślinnego. Powierzchnia objęta działaniem – 73,41 ha.	Oddziały: 155b, 176d, 199a, 242a, 268j, 290a, 290h, 290i, 290j, 291a, 291j, 312c
1.9	Zainicjowanie i skierowanie procesów sukcesji w kierunku potencjalnego zbiorowiska roślinnego w drzewostanach silnie zniekształconych (przebudowa drzewostanów)	Rekonstrukcja drzewostanów (rębnie złożone): 1. Usunięcie części drzew ze sztucznych drzewostanów sosnowych, modrzewiowych, robiniovych, świerkowych, brzozowych lub olszowych o wieku 20-85 lat, przez wycięcie gniazd oraz przeredzenie pozostałej części drzewostanu, przy pozostawieniu drzew biocenotycznych i innych elementów ważnych dla różnorodności biologicznej. 2. Usunięcie gatunków obcych z istniejących podrostów i podszytów oraz w razie potrzeby regulacja zagęszczenia podrostów. 3. Uzupełnienie istniejących podrostów gatunkami liściastymi właściwymi dla potencjalnego zbiorowiska roślinnego oraz	Oddziały: 4p, 5b, 10c, 11d, 12j, 14b, 16j, 16l, 18d, 18o, 18p, 25c, 123p, 123x, 131b, 131f, 139c, 145i, 148j, 175d, 175h, 183d, 184a, 184h, 186c, 186d, 189c, 189h, 189k, 189l, 190f, 190g, 191f, 191g, 192g, 193b, 193c, 193d, 193f, 193g, 193h, 194c, 194f, 194h, 195d, 195f, 196b, 196c, 196g, 196h, 196i, 196j, 203i, 207a, 207d, 207f, 207g, 208a, 209a, 210b, 217d, 219a, 219b, 219c, 219g, 219h, 220c, 221g, 223f, 224a, 224f, 224g, 228j, 252d, 252g, 253c, 254a, 254b, 254f, 254g, 254h, 269i, 270a, 270d, 271b, 271f, 274b, 274d, 274k, 274l, 275c, 275g, 277a, 277b, 292d, 295j, 296a, 296d, 296f, 309m, 309n, 312i, 312j, 328h, 333b, 333c, 333j, 348b, 350g, 357i, 362d, 362f, 396d, 396f

		<p>nasadzenie takich gatunków na gniazdach, po przygotowaniu, w razie potrzeby, gleby do nasadzeń.</p> <p>4. W razie potrzeby, zabezpieczenie podrostów i nasadzeń przed ich zgryzaniem przez zwierzynę.</p> <p>5. Pielęgnowanie, w razie potrzeby, nasadzeń, w tym ograniczanie ich zdominowania przez gatunki lekkonasienne i gatunki niewłaściwe dla potencjalnego zbiorowiska roślinnego oraz eliminowanie pojawiających się gatunków obcych.</p> <p>6. W razie potrzeby, dalsze przerzedzanie górnego piętra drzewostanów sosnowych, modrzewiowych, robiniowych, świerkowych, brzoźowych lub olszowych, w celu poprawy warunków wzrostu podrostów i nasadzeń.</p> <p>Powierzchnia objęta działaniem – 295,33 ha.</p>	
		<p>Renaturyzacja drzewostanów (podsadzenia i trzebieże):</p> <p>1. Usunięcie gatunków obcych z istniejących podrostów i podszytów oraz w razie potrzeby regulacja zagęszczenia podrostów.</p> <p>2. Nasadzenie, na całości lub części powierzchni wydzielenia, gatunków właściwych dla potencjalnego zbiorowiska roślinnego.</p> <p>3. Przerzedzanie drzewostanu, w celu poprawy warunków wzrostu podrostów i nasadzeń, przy pozostawieniu drzew biocenotycznych i innych elementów ważnych dla różnorodności biologicznej.</p> <p>4. W razie potrzeby, zabezpieczenie podrostów i nasadzeń przed ich zgryzaniem przez zwierzynę.</p> <p>5. Pielęgnowanie, w razie potrzeby, nasadzeń, w tym ograniczanie ich zdominowania przez gatunki lekkonasienne i gatunki niewłaściwe dla potencjalnego zbiorowiska roślinnego oraz eliminowanie pojawiających się gatunków obcych.</p> <p>Powierzchnia objęta działaniem – 774,72 ha.</p>	<p>Oddziały: 3f, 4b, 4l, 5d, 5f, 5h, 5i, 5k, 10a, 10f, 14d, 18c, 18f, 18g, 18r, 18t, 19d, 19h, 19j, 19m, 20j, 22g, 22h, 22i, 23c, 23d, 24h, 24j, 24l, 24m, 27b, 28b, 28c, 29i, 31d, 31f, 32c, 32d, 32g, 33c, 33g, 33h, 34c, 34d, 35b, 39c, 40b, 40c, 43g, 46g, 48c, 49i, 49l, 50f, 51d, 53j, 54a, 54b, 59d, 63l, 64d, 64f, 66a, 66b, 67a, 67d, 69g, 69h, 69i, 70a, 70b, 78g, 82h, 84j, 91b, 91c, 91g, 92d, 92l, 95a, 96c, 97b, 97g, 98a, 102a, 102d, 103a, 103l, 104a, 104b, 107a, 110d, 110g, 115b, 118d, 120d, 120g, 121r, 127b, 129k, 138f, 139a, 139b, 139f, 140c, 146r, 148g, 148h, 148i, 149d, 149f, 149g, 149h, 149j, 149m, 149n, 149p, 151p, 154i, 157c, 159f, 159j, 159k, 159n, 161g, 161h, 162d, 163g, 163h, 163i, 163k, 163l, 165h, 168a, 168c, 169a, 172c, 172g, 172h, 172k, 173d, 174a, 174b, 174c, 175b, 175g, 186f, 188g, 189i, 190c, 192f, 196f, 203c, 210a, 223h, 225b, 225g, 225j, 225k, 226i, 226j, 227f, 228b, 228c, 229d, 232f, 232g, 242d, 242j, 244b, 251c, 253b, 255b, 255c, 255d, 255h, 256i, 261a, 262i, 267k, 269c, 274a, 274c, 278g, 279c, 286d, 295i, 298f, 302b, 302d, 315b, 315f, 317a, 317b, 319b, 319d, 323j, 324g, 324j, 325c, 325i, 326i, 331a, 331b, 331c, 333a, 333g, 336b, 337f, 348a, 348c, 348d, 352a, 354i, 355n, 356b, 357h, 358d, 358g, 359c, 359f, 359k, 364d, 364f, 371b, 371c, 371d, 372a, 372f, 372g, 372h, 373a, 374b, 378b, 378d,</p>

			379b, 379c, 384b, 384d, 384n, 384o, 385b, 385d, 385h, 385k, 386g, 388c, 389l, 394d, 394m, 396g, 396k, 396l, 397b, 397f, 398f, 398j, 398k, 398m, 399a, 399c, 400i, 403g
		Renaturyzacja drzewostanów (czyszczenia i trzebieże z podsadzeniami): 1. Usuwanie części drzew ze sztucznych, młodych drzewostanów sosnowych, brzoźowych lub świerkowych, w celu poprawy warunków wzrostu drzew właściwych dla potencjalnego zbiorowiska roślinnego (czyszczenia i trzebieże). W ramach działania usunięciu w pierwszym rzędzie podlegają gatunki eliminowane, jeżeli występują w drzewostanie. 2. Sadzenie gatunków drzew właściwych dla potencjalnego zbiorowiska roślinnego (podsadzenia). 3. W razie potrzeby, zabezpieczenie podrostów i nasadzeń przed ich zgryzaniem przez zwierzynę. 4. Pielęgnowanie, w razie potrzeby, nasadzeń, w tym ograniczanie ich zdominowania przez gatunki lekkonasienne i gatunki niewłaściwe dla potencjalnego zbiorowiska roślinnego oraz eliminowanie pojawiających się gatunków obcych. Powierzchnia objęta działaniem – 104,15 ha.	1d, 5j, 8b, 8c, 8d, 12a, 15h, 15k, 19f, 24b, 32k, 45b, 50b, 51a, 51j, 52a, 52b, 69f, 84i, 84l, 92b, 103b, 121n, 121s, 176f, 201f, 255f, 289i, 308g, 308i, 343c, 343h, 359j
1.10	Usunięcie fragmentacji ekosystemów leśnych powodowanej przez napowietrzne linie energetyczne	1. Usuwanie drzew rozrastających się w sposób zagrażający funkcjonowaniu napowietrznej linii energetycznej do czasu skablowania linii, jednak nie dłużej niż I dziesięciolecie realizacji planu. 2. Zastąpienie napowietrznych linii energetycznych kablami podziemnymi (z możliwością wykorzystania dotychczasowej trasy linii), najpóźniej do końca I dziesięciolecia realizacji planu.	Oddziały: 56j, 57c, 60a, 61a, 62a, 139g, 140b, 141f, 144h, 146m, 147c, 148k, 149i, 149o, 152a, 160a, 171c, 181h, 182f, 182h, 183c, 185c, 199b, 200b, 201a, 202a, 203a, 242b, 249a, 250a, 251a, 252a, 253a, 254d, 267i, 268a, 290c, 312b, 318p, 325g, 326b, 337d, 338c, 343f, 354b, 355j, 359d, 369k, 370i, 377b, 378a, 380c, 381f, 382f, 383g, 384j, 384k, 385c, 385g, 392h, 393a, 401j, 402c
1.11	Ograniczanie, w razie potrzeby, liczebności zwierzyny i jej presji na ekosystemy leśne	W przypadku stwierdzenia w wyniku monitoringu, o którym mowa w pkt 1.1, stale utrzymującego się poziomu szkód od zwierzyny uniemożliwiającego, mimo stosowania zabezpieczeń, skuteczną realizację działania 1.9, lub w przypadku	Część obszaru ochrony czynnej, zapewniająca pozostawienie bez odstrzałów co najmniej dwóch obwodów ochronnych

		<p>stwierdzenia powstawania na terenie Parku okresowych wysokich koncentracji jeleni uniemożliwiających gospodarowanie gatunkiem w skali całego kompleksu Puszczy Drawskiej przy jednoczesnej nieskuteczności działań podejmowanych w sąsiednich obwodach łowieckich w celu uniknięcia wypierania jeleni na teren Parku - odstrzał do 10% zinwentaryzowanego stanu populacji jelenia, mający na celu zapobieganie koncentracji tego gatunku na terenie Parku, uwzględniający:</p> <ul style="list-style-type: none"> - pozostawianie części terenu Parku jako terenu, na którym nie są prowadzone odstrzały, - odstrzał wyłącznie samic i osobników młodych, - wykluczenie odstrzałów w okresie rykowiska 	
1.12	Pobór leśnego materiału rozmnożeniowego	<p>Pobór materiału rozmnożeniowego z drzew matecznych (doborowych) oraz zbiór nasion buka i dębu w drzewostanach zarejestrowanych jako materiał podstawowy ze zidentyfikowanego źródła, w zakresie niewpływającym na ekosystem ani naturalne procesy</p>	<p>Drzewa mateczne sosny w oddziałach 134d, 241h, 209b, 334i; Drzewostany dębowe w oddziałach 248a, 331i; Drzewostany bukowe w oddziałach 248d, 271a, 293a.</p>
		Pobór materiału do celów zachowania puli genowej ex situ	Wg potrzeb
2	Ochrona ekosystemów wodnych		
2.1	Monitorowanie stanu ekosystemów wodnych	Wykonywanie pomiarów parametrów hydrologicznych, fizykochemicznych, badań planktonu, bentosu i roślinności wodnej, oraz odłowów monitoringowych ryb, a także instalowanie, utrzymywanie i odnawianie urządzeń rejestrujących poziom wód	Obszar ochrony czynnej
2.2	Udrożnienie ekologiczne Drawy	Przebudowa istniejącej lub budowa nowej przepławki przy elektrowni Kamienna oraz wykonanie urządzeń zabezpieczających i monitorujących, w celu umożliwienia migracji w górę i w dół rzeki łososia, jesiotra, węgorza, minogów i głowacza białopłetwego	Zapora elektrowni Kamienna na rzece Drawa
2.3	Zapobieganie ekspansji obcych gatunków ryb	Zabieranie ryb gatunków obcych, w szczególności karasia srebrzystego, tołpygi, pstrąga tęczowego, jeżeli zostaną pochwycone podczas odłowów monitoringowych lub regulacyjnych	Obszar ochrony czynnej
2.4	Odłowy regulacyjne ryb w ekosystemach jeziornych	Odłów regulacyjny płoci, leszcza i krąpia do 6000 kg/rok, w sposób minimalizujący przyłów innych gatunków ryb. Obce gatunki ryb,	Jezioro Ostrowieckie (415a)

		w przypadku schwywania, powinny być zabierane bez ograniczeń	
		Odlów regulacyjny płoci, leszcza i krąpia do 1000 kg/rok, w sposób minimalizujący przyłów innych gatunków ryb. Obce gatunki ryb, w przypadku schwywania, powinny być zabierane bez ograniczeń	Jeziro Sitno (408a)
		Odlów płoci, leszcza i krąpia, wyłącznie w przypadku stwierdzenia w wyniku monitoringu niekorzystnych zmian, polegających na gwałtownym narastaniu dominacji płoci, leszcza lub krąpia i ubytku innych gatunków ryb	Jezióra: Zdroje (409a), Jamno (410a), Płociczno (411a)
2.5	Pozyskiwanie materiału rozrodczego ryb do programów ochrony gatunków ex situ	Próby pozyskania materiału rozmnożeniowego siei, sielawy, szczupaka, pstrąga potokowego, lipienia, brzany, a następnie, w razie powodzenia, namnażanie ex situ i wsiedlanie do akwenów Parku wg działania 2.6	Jezióra: Ostrowieckie (415a), Marta (406a), Płociowe (407a), Sitno (408a), Jamno (410a), rzeka Drawa (427-431), rzeka Płociczna (422a-i, 423a, 424, 425a, 426)
2.6	Zarybianie akwenów Parku	Zarybianie: – narybkiem podchowanim węgorza, w ilości ok. 500 szt./rok, zgodnie z i w ramach krajowego programu ochrony węgorza, – narybkiem letnim szczupaka, wyprodukowanym z lokalnego materiału zarybieniowego, w ilości 45 tys. szt. rocznie. Sposoby i dawki zarybiania mogą być modyfikowane po 5 latach realizacji działania, na podstawie monitoringu skutków działania, włącznie z zaprzestaniem kontynuacji zarybiania gdy przestanie być potrzebne.	Jeziro Sitno (408a)
		Zarybianie: – narybkiem podchowanim węgorza, w ilości ok. 500 szt./rok, zgodnie z i w ramach krajowego programu ochrony węgorza, – narybkiem letnim szczupaka, wyprodukowanym z lokalnego materiału zarybieniowego, w ilości 20 tys. szt. rocznie. Sposoby i dawki zarybiania mogą być modyfikowane po 5 latach realizacji działania, na podstawie monitoringu skutków działania, włącznie z zaprzestaniem kontynuacji zarybiania gdy przestanie być potrzebne.	Jeziro Jamno (410a)
		Zarybianie:	Jeziro Płociczno (411a)

		<ul style="list-style-type: none"> – narybkiem podchowanim węgorza, w ilości ok. 500 szt./rok, zgodnie z i w ramach krajowego programu ochrony węgorza, – narybkiem letnim szczupaka, wyprodukowanym z lokalnego materiału zarybieniowego, w ilości 35 tys. szt. rocznie. <p>Sposoby i dawki zarybiania mogą być modyfikowane po 5 latach realizacji działania, na podstawie monitoringu skutków działania, włącznie z zaprzestaniem kontynuacji zarybiania gdy przestanie być potrzebne.</p>	
		<p>Zarybianie:</p> <ul style="list-style-type: none"> – narybkiem podchowanim węgorza, w ilości ok. 2000 szt./rok, zgodnie z i w ramach krajowego programu ochrony węgorza, – narybkiem podchowanim siei, w ilości zależnej od ilości wyprodukowanego materiału zarybieniowego lokalnego pochodzenia, – wylęgiem żerującym sielawy w ilości zależnej od ilości wyprodukowanego materiału zarybieniowego lokalnego pochodzenia, – narybkiem letnim szczupaka, wyprodukowanym z lokalnego materiału zarybieniowego, w ilości 250 tys. szt. rocznie. <p>Sposoby i dawki zarybiania mogą być modyfikowane po 5 latach realizacji działania, na podstawie monitoringu skutków działania, włącznie z zaprzestaniem kontynuacji zarybiania gdy przestanie być potrzebne.</p>	<p>Jeziro Ostrowieckie (415a)</p>
		<p>Zarybianie:</p> <ul style="list-style-type: none"> – narybkiem podchowanim siei, w ilości zależnej od ilości wyprodukowanego materiału zarybieniowego lokalnego pochodzenia, – wylęgiem żerującym sielawy w ilości zależnej od ilości wyprodukowanego materiału zarybieniowego lokalnego pochodzenia. <p>Sposoby i dawki zarybiania mogą być modyfikowane po 5 latach realizacji działania, na podstawie monitoringu</p>	<p>Jeziro Marta (406a)</p>

	skutków działania, włącznie z zaprzestaniem kontynuacji zarybiania gdy przestanie być potrzebne.	
	<p>Zarybianie:</p> <ul style="list-style-type: none"> – narybkiem pstrąga potokowego od tarlaków pochodzących z dorzecza Drawy, w ilości 30 tys. szt. rocznie, – narybkiem lipienia od tarlaków pochodzących z dorzecza Drawy, w ilości 5 tys. szt. rocznie, – jesiotrem, w przypadku realizacji na Drawie ogólnokrajowego planu jego restytucji, w ilościach wynikających z tego planu. 	Drawa na odcinku most w Barnimiu – ujście Słolicy (428)
	<p>Zarybianie:</p> <ul style="list-style-type: none"> – narybkiem pstrąga potokowego od tarlaków pochodzących z dorzecza Drawy, w ilości 40 tys. szt. rocznie, – narybkiem lipienia od tarlaków pochodzących z dorzecza Drawy, w ilości 10 tys. szt. rocznie, – narybkiem brzany od tarlaków pochodzących z dorzecza Drawy, w ilości 6 tys. szt. rocznie, – jesiotrem, w przypadku realizacji na Drawie ogólnokrajowego planu jego restytucji, w ilościach wynikających z tego planu. <p>Sposoby i dawki zarybiania mogą być modyfikowane po 5 latach realizacji działania, na podstawie monitoringu skutków działania, włącznie z zaprzestaniem kontynuacji zarybiania gdy przestanie być potrzebne.</p>	Drawa na odcinku ujście Korytnicy – most w Moczalach (429)
	<p>Zarybianie:</p> <ul style="list-style-type: none"> – narybkiem certy od tarlaków pochodzących z dorzecza Odry, w ilości 10 tys. szt. rocznie, – smoltami łososia, w ilości 25 tys. szt. rocznie, – jesiotrem, w przypadku realizacji na Drawie ogólnokrajowego planu jego restytucji, w ilościach wynikających z tego planu. <p>Sposoby i dawki zarybiania mogą być modyfikowane po 5 latach realizacji działania, na podstawie monitoringu skutków działania, włącznie z zaprzestaniem kontynuacji zarybiania gdy przestanie być potrzebne.</p>	Drawa na odcinku od elektrowni Kamienna do ujścia Płocicznej (431b-f)
	Zarybianie narybkiem łososia w ilości	Płociczna na odcinku historycznych tarlisk

		40 tys. szt. rocznie. Sposoby i dawki zarybiania mogą być modyfikowane po 5 latach realizacji działania, na podstawie monitoringu skutków działania, włącznie z zaprzestaniem kontynuacji zarybiania gdy przestanie być potrzebne.	poniżej Starej Węgorni (425a), Cieszynka (435).
		Zarybianie: – narybkiem certy od tarlaków pochodzących z dorzecza Odry, w ilości 10 tys. szt. rocznie, – narybkiem lipienia od tarlaków pochodzących z dorzecza Drawy, w ilości 5 tys. szt. rocznie, – smoltami łososia, w ilości 5 tys. szt. rocznie. Sposoby i dawki zarybiania mogą być modyfikowane po 5 latach realizacji działania, na podstawie monitoringu skutków działania, włącznie z zaprzestaniem kontynuacji zarybiania gdy przestanie być potrzebne.	Płociczna od mostu Karolinka do ujścia (426)
3	Ochrona nieleśnych ekosystemów lądowych		
3.1	Monitorowanie stanu nieleśnych ekosystemów lądowych, w szczególności ekosystemów torfowiskowych	Obserwowanie i rejestrowanie stanu nieleśnych ekosystemów lądowych, w szczególności ich roślinności i warunków wodnych oraz ewentualnego rozprzestrzeniania się gatunków obcych w tych ekosystemach, w tym w razie potrzeby utrzymywanie i odnawianie oznaczeń powierzchni wykorzystywanych do tego monitoringu oraz instalowanie, utrzymywanie i odnawianie urządzeń rejestrujących	Obszar ochrony czynnej
3.2	Zapobieganie zapoczątkowaniu ekspansji obcych inwazyjnych gatunków roślin w ekosystemy nieleśne	1. Eliminacja osobników obcych inwazyjnych gatunków roślin nie występujących dotąd w Parku, w przypadku stwierdzenia ich pojawu, w szczególności tawuły kutnerowatej <i>Spiraea tomentosa</i> . 2. Eliminacja siewek obcych inwazyjnych gatunków obcych występujących na terenie Parku, w przypadku stwierdzenia ich ekspansji i rozprzestrzeniania się na nowe stanowiska	Obszar ochrony czynnej
3.3	Koszenie utrzymujące półnaturalne zbiorowiska łąkowe i szuwarowe	Coroczne koszenie płątów: łąki rajgrasowej, łąki kostrzewowo-mietlicowej, łąki kłosówkowej, łąki wyczyńcowej, wilgotnej łąki rdestowo-ostrożeńowej i innych łąk ze związku łąk kaczyńcowych, łąki	Płąty wskazanych zbiorowisk roślinnych w oddziałach: 10i, 12b,d,l,o, 13b, 16i, 17f, 19b, 20a, 21b, 30g, 31i, 40i, 49f, 51f, 53h, 56b, 78c, 103g,h, 110c, 118c, 120a, 126d,f, 127a, 142a, 143g, 145b, 148d, 150i, 200g, 213k, 219j, 226h, 230f, 232d, 292i, 312k,p,

	<p>trzęślicowej, szuwarów turzycy błotnej, turzycy tunikowej, turzycy darniowej, turzycy zaostrojonej, turzycy prosowej, zbiorowiska z turzycą łuszczkowatą, szuwaru sitowia leśnego, traworośli mietlicowych i rajgrasowych, zbiorowisk z dominacją pokrzywy lub trzciny na miejscu zarośniętych łąk, niewielkich płatów muraw napiaskowych tworzących kompleksy przestrzenne z wymienionymi zbiorowiskami, wykonywane z uwzględnieniem następujących zasad:</p> <ul style="list-style-type: none"> – wykonanie późnym latem lub jesienią, z wyjątkiem płatów zagrożonych ekspansją trzcinnika piaskowego lub trzciny, które powinny być koszone odpowiednio: przed wysianiem nasion trzcinnika oraz w fazie kwitnienia trzciny, – zagwarantowanie nienaruszania powierzchni gleby, w szczególności przez stosowanie sprzętu dostosowanego do warunków bagiennych lub przez ręczne wykonanie koszenia, – koszenie na wysokości nie mniej niż 15-20 cm nad powierzchnią gruntu, – uprzątnięcie pokosu po kilku do kilkunastu dniach od skoszenia, – coroczne pozostawianie 10-20% łąki nieskoszonej, każdorazowo innego fragmentu <p>Powierzchnia objęta działaniem – 209,71 ha.</p>	<p>318d,f,g,l, 343b, 353f, 360d, 369f, 385n, 386k,p, 387f, 393l,o,p,t,w, 394c,f,h,k, 397g, 398l,n,o, 401c, 402m,n, 403b,c, 404c,d,g,m, 137Af, 141Aa, 142Ac</p>
	<p>Koszenie co 2-5 lat płatów: kłosownicowej murawy kserotermicznej, łąki rajgrasowej, wilgotnych łąk kaczeńcowych, łąki trzęślicowej, szuwarów trzcinnika lancetowatego, szuwarów turzycy dzióbkowatej, turzycy błotnej, turzycy darniowej, turzycy prosowatej, sitowia leśnego, mechowiska z turzycą obłą, zbiorowiska turzycy pospolitej, zbiorowiska zdominowanego przez sit rozpierchły oraz niewielkich płatów mszaru torfowcowego w kompleksie roślinności mechowisk, wykonywane z uwzględnieniem następujących zasad:</p> <ul style="list-style-type: none"> – w przypadku występowania 	<p>Płaty wskazanych zbiorowisk roślinnych w oddziałach: 12n,o, 13b, 19a, 31a,i,h, 49k, 51f, 52d,g, 78c, 103g, 121dx, 143i, 213h, 219k,l 232d, 294d, 310l, 392b, 402m, 403k, 404l</p>

		<p>drzew lub krzewów, jednorazowe ich usunięcie, a następnie usuwanie nalotów drzew lub krzewów w przypadku ich pojawu,</p> <ul style="list-style-type: none"> – wykonanie późnym latem lub jesienią, – zagwarantowanie nienaruszenia powierzchni gleby, w szczególności przez ręczne wykonanie koszenia lub przez stosowanie sprzętu dostosowanego do warunków bagiennych, – koszenie na wysokości nie mniej niż 15-20 cm nad powierzchnią gruntu, – uprzątnięcie pokosu po kilku do kilkunastu dniach od skoszenia, – w przypadku ekspansji trzciny, okresowe stosowanie koszenia corocznie, w fazie kwitnienia trzciny, do czasu wycofania się trzciny. <p>Powierzchnia objęta działaniem – 21,15 ha.</p>	
3.4	Wypas lub koszenie utrzymujące zbiorowiska nieleśne	<p>Wypas zwierząt gospodarskich (owce, krowy, konie, kozy lub stada mieszane) lub koszenie z usuwaniem biomasy lub kombinacje wypasu i koszenia, wykonywane z uwzględnieniem następujących zasad:</p> <ul style="list-style-type: none"> – wypas przy obsadzie nieprzekraczającej 1DJP/ha, – koszenie późnym latem lub jesienią, – koszenie na wysokości ok. 10-15 cm nad powierzchnią gruntu, – uprzątnięcie pokosu po kilku do kilkunastu dniach od skoszenia <p>Powierzchnia objęta działaniem – 3,42 ha.</p>	<p>Płaty muraw napiaskowych oraz zbiorowisk pastwiskowych w oddziałach: 13c, 125h, płaty łąki rajgrasowej w oddziałach: 53h, 404g</p>
3.5.	Wypas utrzymujący murawy	<p>Wypas zwierząt gospodarskich (owce, krowy, konie, kozy lub stada mieszane), corocznie w okresie maj-wrzesień, przy obsadzie nieprzekraczającej 1DJP/ha. W przypadku nie zrealizowania wypasu, koszenie późnym latem lub jesienią na wys. 10-15 cm nad powierzchnią gruntu, z usunięciem biomasy, w celu opóźnienia pogarszania się stanu muraw.</p> <p>Powierzchnia objęta działaniem – 5,59 ha.</p>	<p>Płaty muraw napiaskowych, w tym muraw strzęplicowych, śmiałkowych i zawciągowych, w oddziałach: 53h, 56b,c,d, 404g</p>

3.6	Usuwanie drzew i krzewów wpływających niekorzystnie na ekosystemy nieleśne	Usuwanie pojawiających się nalotów i odrośli drzew i krzewów z płatów roślinności torfowiskowej: szuwaru turzycy dzióbkowatej, zbiorowiska z turzycą łuszczkowatą, zbiorowiska turzycy pospolitej, szuwaru turzycy prosowatej, szuwaru turzycy nitkowatej, szuwaru kłociowego, przez ich ręczne wycięcie i wyniesienie poza obręb torfowiska. Powierzchnia objęta działaniem – 1,20 ha.	Płaty wskazanych zbiorowisk w oddziałach: 49f, 51f, 99j
		Usuwanie pojawiających się nalotów i odrośli drzew i krzewów z płatów muraw napiaskowych i ciepłolubnych oraz usunięcie części drzew z ich sąsiedztwa. Powierzchnia objęta działaniem – 0,16 ha.	Płaty muraw w oddziałach: 103f, 386l oraz świerki zacieńające murawę położoną w oddz. 103f
3.7	Poprawa warunków wodnych do rozwoju ekosystemów nieleśnych	Zabagnienie terenu niewykraczające poza granice Parku, poprzez wykonanie przegród na rowach i drenach, spowalniające lub zatrzymujące odpływ wody	Oddziały: 120c, 121l,m, 125b,g,f, 398l, 434a
3.8	Optymalizacja wartości przyrodniczej gruntów rolnych	Prowadzenie tradycyjnych upraw rolnych, oraz realizacja programów ochrony i kształtowania ginących elementów przyrody krajobrazu rolniczego, w tym wprowadzanie nasadzeń zarośli śródpolnych oraz tradycyjnych odmian drzew i krzewów owocowych, prowadzenie upraw tradycyjnych roślin uprawnych, ochrona chwastów polnych, albo pozostawienie gruntów do naturalnej sukcesji	Oddziały: 110Ao,p,r,t,w, 112b, 121a,i,k, 125c,d,f,g,i, 126b, 219o, 370d
4	Ochrona gatunków roślin, zwierząt i grzybów		
4.1	Monitorowanie występowania oraz liczebności populacji roślin, zwierząt i grzybów	Wyszukiwanie, rejestrowanie i obserwowanie roślin, zwierząt i grzybów, w razie potrzeby utrzymywanie i odnawianie oznaczeń powierzchni wykorzystywanych do tego monitoringu oraz instalowanie, utrzymywanie i odnawianie urządzeń rejestrujących. W szczególności weryfikacja ewentualnego występowania żółwia błotnego, a także monitoring gatunków cennych i ich stanowisk oraz monitorowanie ewentualnej ekspansji gatunków obcych	Obszar ochrony czynnej
4.2	Budowa platform lęgowych dla bielika, puchacza i potencjalnie rybołowa	Instalacja i utrzymanie 6 drewnianych platform gniazdowych dla rybołowa, puchacza i bielika. Prace przy platformach, w tym montaż lub konserwacja, powinny być	Miejsca dawnego gniazdowania oraz miejsca dawnego i obecnego regularnego obserwowania wskazanych gatunków

		wykonywane w okresie od września do listopada	
4.3	Utrzymywanie skrzynek łęgowych do potrzeb monitoringu gągoła i nurogęsia	Uzupełnienie i utrzymywanie 100 – 200 skrzynek łęgowych dla gągoła i nurogęsia, rozwieszonych na wysokości 3 – 4 m, w bezpośredniej bliskości (do 50 m) od brzegów zbiorników wodnych i cieków. Skrzynki należy oczyszczać tylko przy okazji prowadzenia monitoringu, wymieniać na nowe stopniowo, w miarę rozpadu istniejących.	Obszar ochrony czynnej
4.4	Utrzymywanie zastępczych miejsc łęgowych dla pliszki górskiej	1. Montaż i utrzymywanie przez cały okres obowiązywania planu 20 skrzynek łęgowych dla pliszki górskiej rozwieszonych pod mostami, ewentualnie na bocznych ścianach przyczółków mostowych lub pozostałościach budowli i murów bezpośrednio przy rzece na wysokości co najmniej 1 m nad wodą. 2. Wymieniać na nowe w miarę rozpadu istniejących	Drawa, Płociczna, Cieszynka, Runica
4.5	Utrzymywanie schronień dla nietoperzy do potrzeb ich letniego monitoringu	1. Utrzymywanie 200 – 300 sztucznych schronień dla nietoperzy rozwieszonych na wysokości 3 – 4 m. 2. Skrzynki należy oczyszczać tylko przy okazji prowadzenia monitoringu, wymieniać na nowe tego samego typu stopniowo, w miarę rozpadu istniejących	Oddziały: 66h, 76d, 84c, 96a, 147i, 149l, 158j, 179g, 184g, 305c, 312f, 321d, 349a, 354c
4.6	Utrzymywanie potencjalnych zimowych schronień nietoperzy	Zabezpieczanie potencjalnych zimowych schronień nietoperzy na terenie Parku przed niekontrolowaną penetracją ludzką oraz poprawa warunków zimowania nietoperzy, w szczególności poprzez likwidację zbędnych otworów i montaż ukryć wewnątrz obiektów, z uwzględnieniem ochrony obiektów wykorzystywanych przez nietoperze także, jako elementów dziedzictwa kulturowego	Oddziały: 17f, 20i, 52h, 59g, 68h, 77c, 78m, 84a, 124f, 249b, 318g, 355d, 356a, 392h i inne wg potrzeb
4.7	Utrzymanie i poprawa stanu kluczowych biotopów płazów	1. Utrzymanie stawu ze stałym, co najmniej 30-50 cm poziomem wody i namulami na dnie, stanowiącego zimowisko płazów. 2. W razie potrzeby, remontowanie i utrzymywanie urządzeń piętrzących. 3. W razie pojawu populacji ryb, całkowity odłów ryb we wrześniu, w tym celu możliwe krótkotrwałe spuszczenie wody	Oddział 436a
		Utworzenie ostoi płazów w krajobrazie rolniczym k. Barnimia, po wykonaniu działania 3.7,	Oddział 125b

		<p>w wyniku, którego przynajmniej w okresie wiosennym przy istniejącym rowie powinny tworzyć się płytkie rozlewiska:</p> <ol style="list-style-type: none"> 1. Wykopanie systemu 5 małych (do 1000m²) i płytkich (do 30cm) zbiorników o łagodnie opadających brzegach, zasilanych w okresie wiosennym wodą z rowu, lecz z zablokowanym odpływem wody. 2. Ekstensywny wypas bydła w otoczeniu rowu, o natężeniu 0,2-0,8 DJP/ha, z możliwością zastąpienia przez dwukrotne (maj/czerwiec i sierpień/wrzesień), niskie koszenie. 3. Wykonanie 5 miejsc zimowania dla płazów, w postaci dołów głębokości co najmniej 1,5 m wypełnionych kamieniami i drewnem 	
		<p>Optymalizacja siedlisk płazów w krajobrazie rolniczym okolic Barnimia i Podegrodzia:</p> <ol style="list-style-type: none"> 1. Utrzymanie, a w razie potrzeby pogłębienie istniejących oczek wodnych lub zablokowanie odwadniających je drenów i rowów, tak by przez cały rok utrzymywało się w nich lustro wody. 2. Przerwanie ciągłości drenów odwadniających teren, z utrzymaniem zabagnienia w granicach Parku. 3. Wykopanie 5 małych (do 1000m²) i płytkich (do 30cm głębokości wody) dodatkowych zbiorników o łagodnie opadających brzegach, w miejscach lokalnych zaniżeń terenu. 4. Wykonanie, w sąsiedztwie zbiorników, 5 miejsc zimowania dla płazów, w postaci dołów głębokości co najmniej 1,5 m wypełnionych kamieniami i drewnem 	Oddziały: 118b,c,d,g, 120a,c, 121a,c,f
4.8	Zmniejszenie liczebności populacji inwazyjnych gatunków obcych – norki	Prowadzenie odłowów norki amerykańskiej i szopa pracza w pułapki żywołowne, szczególnie bezpośrednio przed okresem lęgowym ptaków (luty – kwiecień) i uśmiercenie dozwolonymi	Obszar ochrony czynnej

	amerykańskiej i szopa pracza	metodami, wskaźnik skuteczności – tak, aby uzyskać ograniczenie populacji do poziomu 20% liczebności gatunków z końca zimy. W przypadku niskiej skuteczności odłowów wiosennych, prowadzenie uzupełniających odłowów jesiennych.	
4.9	Ograniczenie niepokojenia antropofobnych gatunków zwierząt i przekształceń ich siedliska w otoczeniu miejsc ich rozrodu	Zapewnienie spokoju i niezmienności struktury siedliska poprzez: <ul style="list-style-type: none"> – okresowe zawieszanie realizacji innych działań ochronnych, – nieudostępnianie do turystyki i rekreacji, w tym w razie potrzeby zmianę lokalizacji przebiegu miejsc, tras i szlaków udostępnionych, – minimalizację udostępnienia do badań naukowych i innych czynności mogących powodować płoszenie zwierząt, - w strefach wyznaczonych wokół odnotowanych w ciągu ostatnich 5 lat miejsc rozrodu i częstego przebywania bielika, puchacza, sóweczki i włośchatki, a w przypadku rozrodu na terenie Parku także rybołowa, kani rudej, kani czarnej, bociana czarnego, orlika krzykliwego i wilka. Całorocznie w strefie wyznaczonej jako płat dogodny dla gatunku siedliska, orientacyjnie nie mniejszy niż 15 ha. W okresie od stycznia do września każdego roku dodatkowo w strefie zabezpieczającej przed płoszeniem gatunku, orientacyjnie nie mniejszej niż na 500 m od miejsca występowania gatunku	Według stwierdzeń miejsc rozrodu i częstego przebywania wskazanych gatunków
4.10	Ochrona lokalnych odmian drzew i krzewów owocowych oraz tradycyjnych typowych dla regionu roślin ozdobnych	Pielęgnowanie, w tym w razie potrzeby odślanianie, starych drzew i krzewów owocowych występujących w miejscach dawnych osad na terenie Parku oraz typowej roślinności zachowanej na pozostałościach dawnych osad	Obszar ochrony czynnej, według potrzeb
		Prowadzenie kolekcji zachowawczej oraz namnażanie tradycyjnych odmian drzew i krzewów owocowych z Puszczy Drawskiej oraz tradycyjnych typowych dla regionu roślin ozdobnych	Oddział 112b
		Uzupełnienie i utrzymywanie, w tym pielęgnowanie istniejących sadów, z wykorzystaniem tradycyjnych odmian drzew i krzewów owocowych	Oddziały: 137Aa, 370d
5	Ochrona walorów kulturowych		
5.1	Ochrona	1. Usunięcie elementów	Oddział 123c,d,f,g,h,i,z

	i rewitalizacja założenia parkowego w Barnimiu	<p>zagospodarowania niezgodnych z formą historyczną.</p> <ol style="list-style-type: none"> 2. Konserwacja i wyeksponowanie historycznych lodowni. 3. Usunięcie upraw, podszytów i podrostów dysharmonijnych z historyczną kompozycją założenia parkowego lub przeszkadzających we wzroście drzew będących elementem tej kompozycji, z pozostawieniem drzew i krzewów cennych dla różnorodności biologicznej, w tym drzew starych i dziuplastych stanowiących lokalnie ważną ostoję owadów. 4. Pielęgnowanie, w razie potrzeby, drzew i krzewów, z pozostawieniem elementów cennych dla różnorodności biologicznej, w tym w szczególności dziupli, próchnowisk oraz martwych fragmentów drzew. 5. Dosadzenie, w razie potrzeby, drzew i krzewów nawiązujących do historycznej kompozycji i składu założenia parkowego, z wyjątkiem wprowadzania obcych gatunków roślin o skłonnościach inwazyjnych. 6. Odtworzenie historycznego układu ścieżek, z możliwością jego modyfikacji w związku z nowymi funkcjami edukacyjnymi. 7. Budowa infrastruktury edukacyjnej lub rekreacyjnej wg potrzeb, w formach nawiązujących do form historycznych, w tym w razie potrzeby możliwa budowa punktu recepcyjno-informacyjno-edukacyjnego pod warunkiem wkomponowania w zabytkowe założenie pałacowo-parkowe. 8. Odtworzenie na pd. granicy parku ogrodzenia, w formie nawiązującej do zachowanych fragmentów, przy jednoczesnym wprowadzaniu elementów ażurowych w historyzującej formie 	
5.2	Utrzymanie historycznych dróg i ich nawierzchni	Utrzymanie, konserwacja i remonty historycznych brukowych nawierzchni dróg	<ul style="list-style-type: none"> – Droga dojazdowa do biwaku Pstrąg (oddz. 329, 330) – Droga dojazdowa do Świętej Hali

	oraz obiektów powiązanych z drogami		<p>(oddz. 215, 216, 217)</p> <ul style="list-style-type: none"> – Brukowany odcinek dojazdu do punktu czerpania wody nad Drawą (oddz. 181) – Brukowany odcinek drogi dolina Cieszynki-Pustelnia (oddz. 104, 229) – Brukowany podjazd na Pustelni (oddz. 85, 86) – Droga w oddz. 123ax w Barnimiu
		Utrzymanie, konserwacja i w razie potrzeby remonty mostów o wartościach zabytkowych, z zachowaniem ich dotychczasowej formy historycznej	<ul style="list-style-type: none"> – Most niskowodny w Żeleźnicy – Most na Płocicznej k. Miradza (442f)
		Pielęgnacja i utrzymywanie alei przydrożnych, w tym zachowanie siedlisk unikatowych porostów nadrzewnych, oraz uzupełnianie drzewami gatunku właściwego dla alei ubytków w alejach, w tym luk po drzewach złamanych, z możliwością zabiegów pielęgnacyjnych w koronach drzew	Aleja klonowa w Ostrowitem, część w obszarze ochrony czynnej (318b,d,f,g,j,l)
		Utrzymanie, konserwacja i w razie potrzeby remonty drewnianych mostów i kładek współczesnych, nawiązujących do lokalizacji i formy historycznej, z zachowaniem ich tradycyjnej formy i materiału.	<ul style="list-style-type: none"> – Kładka w Barnimiu (428a) – Kładka między Zatomiem a Konotopiem (428j) – Kładka przez jez. Ostrowieckie (415a) – Most Wapienników (422a) – Most na Płycinie (422h) – Most na Szyi (411b) – Most za Harcerskim (424a) – Most na Cieszynce (435a) – Most za Węgornią (424b) – Most Karolinka (426a) – Most za Podszklem (426g)
5.3	Ochrona pozostałości dawnych osad	<p>Uczytelnienie i utrzymanie pozostałości dawnych osad, w tym:</p> <ol style="list-style-type: none"> 1. Uczytelnienie i konserwacja pozostałości materialnych, w tym fundamentów zabudowań, pozostałych obiektów gospodarczych, w tym piwnic i studni, z możliwością adaptowania na miejsca zimowania nietoperzy pod warunkiem zachowania formy historycznej. 2. Zachowanie i w razie potrzeby odsłanianie pozostałości roślinności komponowanej, w szczególności starych drzew owocowych. 3. Wprowadzanie, dla upamiętnienia miejsca, nasadzeń młodych drzew owocowych tradycyjnych odmian lokalnych, w tym ich 	<ul style="list-style-type: none"> – Nowy Młyn nad Runicą (1b, 2c) – Martwica (17d, 17f) – Trzciny Bród (39c) – Leśniczówka Płociczna (52h) – Pustelnia (78j,l,m) – Idashain (184a) – Springe (311d, 312n, 312o) – Wachholzthal (352a) – Podszkle (385k, 392i, 393c) – Schlägerort (386k, 386l) – Malmaison (402j)

		<p>zabezpieczanie przed zwierzyną i w razie potrzeby odsłanianie.</p> <p>4. Wykaszenie, w razie potrzeby, roślinności, w celu uczynienia i utrzymania relikwów osady.</p> <p>5. Upamiętnienie lokalizacji w formie tablicy informacyjnej lub kamienia pamiątkowego</p>	
		<p>Zachowanie pamięci o lokalizacji dawnych osad, w tym:</p> <p>1. Zachowanie pozostałości materialnych.</p> <p>2. Zachowanie roślinności typowej dla dawnych osad z pozostawieniem jej do spontanicznego rozwoju.</p> <p>3. Upamiętnienie lokalizacji wybranych osad w formie tablicy informacyjnej lub kamienia pamiątkowego</p>	<ul style="list-style-type: none"> - Dom Śluzy (47b) - Drogi Młyn (60c) - Canawärterhs (68a) - Orzenthal (92d) - Bukowa Dolina (144i) - Knieja (177a) - Załomska Huta (228p) - Stara Węgornia (256f) - Bahrenort (259g) - Karolinka (353h) - Suchowski Młyn (394a, 394b) - Głuski Młyn (385a)
5.4	Ochrona dawnych cmentarzy	<p>Uczynienie cmentarza, w tym w razie potrzeby usunięcie części roślinności, odsłonięcie, konserwacja i w razie potrzeby rekonstrukcja zachowanych pozostałości nagrobków, uczynienie pozostałości dawnych zabudowań na cmentarzach, oznaczenie historycznego obrysu cmentarza i wejścia na niego, oznakowanie tablicami informacyjnymi lub kamieniami pamiątkowymi.</p>	<ul style="list-style-type: none"> - Cmentarz w Ostrowitem (303g) - Cmentarz w Springe (312g) - Cmentarz Knieja (164b)
		<p>Pozostawienie w stanie naturalnym, w tym dopuszczenie naturalnego rozwoju roślinności, konserwowanie i utrzymywanie pozostałości nagrobków.</p>	<ul style="list-style-type: none"> - Cmentarz Głuskie Ostępy (392i) - Cmentarz Sitno (14b)
5.5	Ochrona zabytków hydrotechniki	<p>Utrzymanie czytelności Kanału Sicieńskiego, w tym, w razie potrzeby, usuwanie z wału i rowu kanału nalotów drzew i krzewów</p>	<p>Kanał Sicieński - oddziały: 433a, 433b, 39a, 40a, 40j, 47f, 53c, 56d, 63c, 64g, 65j, 69d, 73c, 79c, 85b, 93b, 100a, 108b, 234b, 233d, 234j, 260c, 261d, 262g, 285c, 286f, 306g, 308j, 308n, 309b, 309o, 324b, 323f, 323h, 343b, 359b, 359p, 358i, 357j</p>
		<p>Zachowanie i konserwowanie pozostałości urządzeń technicznych – upustów Kanału Sicieńskiego</p>	<p>Nieczynne upusty w oddziałach: 56d, 306g, 308n, 432h</p>
		<p>Utrzymanie Kanału Głuchego poprzez usuwanie drzew przewróconych do kanału, w przypadku utworzenia zwałów powodujących niedrożność kanału, oraz konserwowanie i w razie potrzeby remont jazu na wypływie z jeziora Ostrowieckiego, z zachowaniem historycznej jego formy</p>	<p>Kanał Głuchy, oddziały: 438a, 438b, 438c</p>
		<p>Odtworzenie i uruchomienie podsiębiernego koła wodnego,</p>	<p>Dawne koło wodne - elektrownia wodna na Pustelni, w oddziałach: 78k, 423a</p>

		w sposób nietworzący bariery dla organizmów wodnych, w szczególności bez piętrzenia wody. W razie istnienia odpowiednich warunków technicznych możliwe wykorzystanie do produkcji energii elektrycznej do zasilania stacji terenowej na Pustelni	
		Zachowanie w formie trwałej ruiny, w tym konserwacja reliktyw, stopnia wodnego i pozostałości budynków dawnego tartaku w Barnimiu	Ruiny obiektu w oddziale 428b
5.6	Ochrona dawnych bindug	Utrzymanie, w razie potrzeby poprzez wykaszanie roślinności i usuwanie pojawiających się nalotów drzew i krzewów, terenu dawnych bindug	<ul style="list-style-type: none"> – Binduga Barnimie I (128j) – Binduga Barnimie II (132d) – Binduga Okrągła (191b) – Binduga Święta Hala (215c) – Binduga Trzy Dęby (292i) – Binduga Pstrąg (327g, 329a).
5.7	Ochrona pozostałości Wału Pomorskiego	Utrzymanie, w tym zabiegi konserwacyjne, obiektów Wału Pomorskiego, z możliwością adaptacji wybranych obiektów, jako zimowiska nietoperzy, pod warunkiem pełnego zachowania ich wartości kulturowych	Zachowane bunkry Wału Pomorskiego w oddziałach: 33d, 42d, 42g, 43b, 43g, 59b, 68h, 84a, 260g, 355d, 356a, 392h, 394l, 405a, 405b, 405d, 405f
		Ochrona pozostałości obiektów Wału Pomorskiego, w tym bunkrów i transzei, podczas wykonywania innych zabiegów ochronnych, w tym odslanianie ruin bunkrów w przypadku wykonywania cięć przeredzających drzewostany	Pozostałe obiekty Wału Pomorskiego na terenie Parku
5.8	Ochrona historycznych i pamiątkowych obiektów małej architektury	Utrzymanie i konserwacja kapliczki	113c
		Utrzymanie i konserwacja kamienia pomnikowego Emila Meyera	386b
		Utrzymanie, konserwacja i w razie potrzeby rekonstrukcja kamiennych słupów drogowaskazowych, przydrożnych słupków ochronnych, przydrożnych oraz historycznych kamieni oddziałowych, w tym, w razie potrzeby, uczytelnienie i odtworzenie napisów historycznych i detali architektonicznych	Oddziały: 1b, 6d, 7a, 17b, 17d, 41c, 206c, 218c, 257d, 306a, 330a, 351d, 362d, 370c, 378h, 387a, 392k
		Oznakowanie dróg i szlaków drogowaskazami w formie słupów kamiennych, nawiązującymi do tradycji lokalnej	Oddziały: 84g, 228g, 318r, 354a, 354c, 355i
6	Udostępnianie terenu Parku		
6.1	Utrzymanie szlaków i ścieżek udostępnionych oraz infrastruktury edukacyjnej i turystycznej związanej z zabezpieczeniem	Utrzymywanie i odnawianie oznakowania szlaków i ścieżek oraz remonty i konserwacja tablic informacyjnych i edukacyjnych oraz urządzeń zabezpieczających ekosystemy i powierzchnię ziemi, w szczególności barier i stopni na tych trasach	Miejsca i obszary udostępnione zgodnie z rozdziałem 10

	terenu i przedmiotów ochrony przed zniszczeniem		
6.2	Minimalizacja zniszczeń ekosystemów przyległych do Drawy, związanych z turystyką kajakową na Drawie	Instalowanie i utrzymywanie slipów, minimalizujących niszczenie runa i powierzchni ziemi podczas przeciągania kajaków, jeżeli jest niezbędne dla ominięcia zwałów drzew w nurcie rzeki	Ekosystemy przyległe do rzeki Drawy, w miejscach, w których zwały drzew uniemożliwią przepłynięcie rzeką i będą wymagały ominięcia łądem
6.3	Monitoring ruchu kajakowego na Drawie	Ciągła rejestracja ruchu kajakowego za pomocą czujników automatycznych lub całodzienna rejestracja ruchu przez obserwatorów w wybrane, reprezentatywne dni sezonu	Rzeka Drawa
6.4	Minimalizacja presji wędkarstwa na strefę litoralu w jeziorach udostępnionych do wędkowania	Utrzymywanie pomostów do wędkowania na odcinkach brzegu jezior udostępnionych do wędkowania	Odcinki brzegów jez. Ostrowieckiego i jez. Sitno udostępnione zgodnie z załącznikiem 10
6.5	Usuwanie niebezpiecznych drzew oraz drzew wyrwanych ze szlaków i tras udostępnionych i ich bezpośredniego sąsiedztwa, oraz usuwanie z dróg leśnych drzew wyrwanych w sposób uniemożliwiający przejazd	<ol style="list-style-type: none"> 1. Obłamywanie lub obcinanie grożących upadkiem konarów oraz obalanie, obcinanie lub ścinanie grożących upadkiem drzew, stwarzających, -w razie prawdopodobnego upadku, bezpośrednie zagrożenie dla zdrowia i życia ludzkiego w miejscach udostępnionych do celów edukacyjnych, turystycznych i rekreacyjnych wskazanych w rozdziale 10. 2. Przycinanie i odsuwanie drzew blokujących przejazd i przejście na drogach leśnych lub udostępnionych szlakach pieszych, rowerowych i konnych oraz ścieżkach dydaktycznych <p>- z zalecanym pozostawieniem biomasy drzew w ekosystemie do naturalnego rozkładu</p>	Obszar ochrony czynnej
6.6	Organizacja i udostępnienie kolekcji dendrologicznej	Organizacja i udostępnienie kolekcji dendrologicznej drzew i krzewów Puszczy Drawskiej, w tym drzew i krzewów dawnych osad, w tym wg potrzeb nasadzenie i pielęgnowanie drzew i krzewów, wykaszanie roślinności trawiastej. Pozostawienie części powierzchni jako edukacyjnego przykładu naturalnej sukcesji	Oddział 124f, 128c lub w innej lokalizacji wg potrzeb
6.7	Organizacja i udostępnienie kolekcji	Organizacja i udostępnienie kolekcji dydaktycznej, jako części kolekcji tradycyjnych odmian drzew i krzewów	Oddział 112b

	obrazujących lokalną tradycje sadowniczą i ogrodniczą	owocowych z Puszczy Drawskiej oraz tradycyjnych typowych dla regionu roślin ozdobnych	
6.8	Organizacja powierzchni i punktów edukacyjno-poznawczych	<p>Organizacja i utrzymywanie powierzchni edukacyjno-poznawczych, w szczególności:</p> <ul style="list-style-type: none"> - „Stary sad” (137Aa) - „Tradycyjne odmiany drzew owocowych” (112b, 370d) - „Murawa ciepłolubna” (121dx) - „Kamienie” (113c) - ”Łąka” (393o, p) - „Drawa i Murawa” (404g, h) - „Spław drewna” (128j) - grupa umocnień Wału Pomorskiego na pd. krańcu jez. Ostrowieckiego – z wyeksponowaniem także ochrony nietoperzy (355b, 355d, 356a) - grupa umocnień Wału Pomorskiego k. Mostnik (394l, 405a, 405b, 405d, 405f) <p>i inne w obszarze recepcji ruchu turystycznego, wg potrzeb</p>	Obszar recepcji ruchu turystycznego, obejmujący oddziały: 110-130, 338-340, 354-355, 368-370, 377, 385-386, 393-394, 402-405, oraz założenie parkowe w Konotopiu (137Aa)
6.9	Utrzymanie miejsc biwakowania na dawnych bindugach, oraz miejsca odpoczynku na trasie spływu Drawą	<ol style="list-style-type: none"> 1. Utrzymywanie, remontowanie i w razie potrzeby uzupełnianie małej infrastruktury odpowiedniej do funkcji miejsca biwakowania lub odpoczynku dla turystów spływających Drawą, w tym wiat, ławostołów i innych wg potrzeb, przy zastosowaniu form i materiałów harmonizujących z naturalnym krajobrazem, w szczególności drewna, z wykluczeniem wizualnej ekspozycji elementów plastikowych i metalowych. 2. Uporządkowanie systemu informacji wizualnej (tablice informacyjne), w tym wprowadzenie elementów edukacji przyrodniczej i kulturowej oraz edukacji na temat sposobów zachowania się łagodzących oddziaływanie na środowisko. 3. Wykaszenie i usuwanie roślinności w razie potrzeby, oraz ewentualne nasadzanie roślinności osłonowej z krzewów typowych dla naturalnych lokalnych zbiorowisk leśnych, z zachowaniem narysu dawnego placu składowego bindugi 	<ul style="list-style-type: none"> - Miejsca biwakowania: Barnimie (132d), Pstrąg (327g, 329a), Bogdanka (144p) - Miejsce odpoczynku „Kładka Konotop” w oddziale 142k

6.10	Utrzymywanie miejsca odbioru kajaków na Drawie	<ol style="list-style-type: none"> 1. Utrzymywanie, montowanie i w razie potrzeby uzupełnianie małej infrastruktury ułatwiającej wodowanie i wyciąganie kajaków (slipy, pomosty) oraz innej małej infrastruktury odpowiedniej do funkcji miejsc, przy zastosowaniu form i materiałów harmonizujących z naturalnym krajobrazem, w szczególności drewna, z wykluczeniem wizualnej ekspozycji elementów metalowych i plastikowych. 2. Uporządkowanie systemu informacji wizualnej (tablice informacyjne), w tym wprowadzenie elementów edukacji przyrodniczej i kulturowej oraz edukacji na temat sposobów zachowania się łagodzących oddziaływanie na środowisko 	Miejsce odbioru kajaków „Most Zatom” (146o)
6.11	Utrzymywanie miejsc postoju pojazdów	<ol style="list-style-type: none"> 1. Utrzymywanie, remontowanie i w razie potrzeby uzupełnianie małej infrastruktury odpowiedniej do funkcji miejsc, przy zastosowaniu form i materiałów harmonizujących z naturalnym krajobrazem, w szczególności drewna, z wykluczeniem wizualnej ekspozycji elementów plastikowych i metalowych. 2. W razie potrzeby wyrównywanie wzmocnianie, wyłącznie z zastosowaniem materiałów naturalnych, powierzchni terenu i usuwanie roślinności 	Miejsca postoju pojazdów w strefie ochrony czynnej: <ul style="list-style-type: none"> – Sitno (15g), – Drewniany Kamień (42g), – Ostrowite (318g), – Jezioro Ostrowieckie (355d), – Springe (312g)
7 Inne			
7.1	Utrzymanie i bieżące remonty dróg i mostów	<p>Utrzymywanie i remonty nawierzchni dróg leśnych oraz mostów niezbędnych do ochrony przeciwpożarowej i patrolowania terenu Parku, z zachowaniem następujących zasad:</p> <ul style="list-style-type: none"> – nieprzekształcanie powierzchni ziemi i nieposzerzanie dróg, – utrzymywanie i remonty dróg wyłącznie z zastosowaniem materiałów naturalnych, – technologia prac wykluczająca zawleczenie gatunków roślin spoza terenu Parku, – zgodność z potrzebami ochrony walorów kulturowych, w szczególności zachowanie wszystkich odcinków tradycyjnych nawierzchni brukowych, zachowanie tradycyjnego 	Obszar ochrony czynnej

		<p>przebiegu dróg i lokalizacji mostów, zachowanie tradycyjnej formy i materiału mostów,</p> <ul style="list-style-type: none"> - w sposób minimalizujący penetrację terenu, w szczególności uniemożliwiający, lub przynajmniej skłaniający do unikania tranzytowego przejeżdżania przez obszary ochrony ścisłej, strefy ochrony gatunków antropofobnych oraz przez cały teren Parku. 	
7.2	Zwalczanie szkodnictwa przyrodniczego, leśnego i wodnego	Patrolowanie terenu w celu zwalczania wykroczeń przeciwko przepisom o ochronie przyrody oraz innym przepisom chroniącym zasoby środowiska	Obszar ochrony czynnej
7.3	Ochrona przeciwpożarowa	<ol style="list-style-type: none"> 1. Patrolowanie i obserwowanie terenu w celu wczesnego wykrywania zagrożeń pożarowych. 2. Utrzymywanie pasów przeciwpożarowych wymaganych przepisami odrębnymi. 3. Utrzymywanie punktów umożliwiających czerpanie wody gaśniczej oraz utrzymywanie przejezdności dróg dojazdu do nich. 4. Gaszenie pożarów w przypadku ich powstania 	Obszar ochrony czynnej, w tym punkty umożliwiające czerpanie wody gaśniczej: Binduga Okrągła (191b), Kamienna Prawa (394a), Plaża nad Jez. Ostrowieckim (355b), Jez. Ostrowieckie (106f), Most na Płycinie (62d), Miradzki Most (53g), Jez. Płociowe (34c), Jez. Sitno (15k)

1.3 Obszary objęte ochroną krajobrazową

Lp.	Rodzaj działania	Zakres działania	Lokalizacja działania ¹⁾
1	Ochrona walorów kultury		
1.1	Utrzymanie historycznych dróg, ich nawierzchni i elementów powiązanych z drogami	Utrzymanie, konserwacja i remonty historycznych brukowych nawierzchni dróg	<ul style="list-style-type: none"> - Droga Solna od mostu na Suchej do Moczal i dalej obok uroczyska Radęcin - Droga na pn. granicy oddziałów 218-224 - Odcinki dróg boczne od Drogi Solnej w kierunku Słowina, Radęcina i Radachowa - Droga Głusko-Ostrowite
		<p>Pielęgnacja i utrzymywanie alei przydrożnych oraz uzupełnianie drzewami gatunku właściwego dla alei ubytków w alejach, w tym luk po drzewach zamierających z przyczyn naturalnych i wycinanych z powodu konieczności zapewnienia bezpieczeństwa.</p> <p>Ewentualna pielęgnacja drzew powinna zachowywać elementy cenne dla różnorodności biologicznej, w szczególności dziuple i próchnowiska</p>	<ul style="list-style-type: none"> - Aleja lipowa w Zatomiu - Aleja wiązowa na pn. od Głuska - Aleja dębowa na pd. od Głuska - Aleja klonowa w Ostrowitem, część w obszarze ochrony krajobrazowej (318i, h, m)

		oraz porosty i mszaki epifityczne.	
		Utrzymanie, konserwacja i w razie potrzeby remonty mostów o wartościach zabytkowych, z zachowaniem ich dotychczasowej formy historycznej	<ul style="list-style-type: none"> – Most kolejowy na Drawie k. Drawnika – Most drogowy w Barnimiu – Most łukowy w Moczelnach – Most na Kanale Głuchym w ciągu drogi do Ostrowitego
1.2	Ochrona i rewaloryzacja walorów kulturowych osad Parku	<p>Rewaloryzacja osady Ostrowite poprzez:</p> <ol style="list-style-type: none"> 1. Remont domu nr 2, z zachowaniem oryginalnej słupowo-ryglowej konstrukcji budynku, kamiennego cokołu, odeskowanych szczytów, oryginalnych okien, wymiana pokrycia dachu na dachówkę ceramiczną, przywrócenie oryginalnego kształtu lukarny (wole oko). 2. Relokacja panelu fotowoltaicznego i tablicy informacyjnej w miejsce mniej wyeksponowane i niekolidujące z walorami kulturowymi osady. 3. Wprowadzenie w obrębie zagród nasadzeń nawiązujących do lokalnej tradycji ogrodniczej, z dominacją gatunków liściastych, a usunięcie części nasadzeń iglastych 	Osada Ostrowite (318h,i,m)
		Przywrócenie tradycyjnych elementów architektury (okna i ich podziały, drzwi, pokrycia dachu)	Leśniczówka (dawny budynek folwarczny) w Rogoźnicy (87f)
		Utrzymanie istniejących obiektów dawnej szkoły i domu nauczyciela z zachowaniem odeskowania elewacji, utrzymanie rozplanowania zabudowy łącznie z budynkami gospodarczymi w granicach działki	Leśniczówka Międzybór (dawna szkoła; 144a)
		Utrzymanie rozplanowania zabudowy w obrębie zagrody, zachowanie kamiennych ścian piwnic, ceglanego lica i ceglanych detali elewacji, wymiana pokrycia dachu na dachówkę ceramiczną w Zaciszu, rekompozycja ganku, utrzymanie granic działek	Osada Zacisze (219m,o)
		Utrzymanie rozplanowania zabudowy w obrębie zagrody, zachowanie kamiennych ścian piwnic, ceglanego lica i ceglanych detali elewacji, rekompozycja ganku, zachowanie ceglanego budynku gospodarczego, utrzymanie granic działek.	Leśniczówka Mostniki (404n)
		Zachowanie, konserwacja i w razie potrzeby rekonstrukcja tradycyjnych pomp wodnych w obudowie drewnianej oraz kontynuacja ich tradycji w razie montowania nowych pomp	Międzybór (144a), Mostniki (404n), Ostrowite (318i), Rogoźnica (87l), nowe lokalizacje wg potrzeb
1.3	Ochrona	Utrzymanie i konserwacja słupków	Kamienne ochronne słupki przydrożne przy

	historycznych i pamiątkowych obiektów małej architektury	przydrożnych, z uwzględnieniem zachowania porastających je porostów Oznakowanie drogowskazami w formie słupów kamiennych, nawiązującymi do tradycji lokalnej	drodze Stare Osieczno-Głusko oraz przy moście Moczele – Droga Solna od Drawnika do Starego Osieczna – Droga do Ostrowitego i Starej Węgorni
2	Udostępnianie terenu Parku		
2.1	Organizacja systemu infrastruktury recepcyjno-poznawczej	Remont i adaptacja budynku na centrum recepcyjne Parku, z zachowaniem zabytkowych cech jego architektury, na cele edukacyjne i recepcyjne	Drawno (110Aa)
		Adaptacja budynku na Izbę Tradycji Kulturowej Puszczy Drawskiej	Ostrowite (318m)
		1. W razie potrzeby, budowa punktu recepcyjno-informacyjnego w miejscu istniejącego budynku na Bogdance, w formie architektonicznej nawiązującej do dawnego młyna i kontynuującej lokalną tradycję architektoniczną. 2. Aranżacja terenu wokół budynku z wprowadzeniem roślinności ozdobnej typowej dla lokalnej tradycji ogrodniczej, w tym drzew owocowych starych odmian, z wyjątkiem wprowadzania obcych gatunków roślin o skłonnościach inwazyjnych	Bogdanka (144t, x)
2.2	Utrzymanie miejsc biwakowania i miejsc odpoczynku na trasie spływu Drawą	1. Utrzymywanie, remontowanie i w razie potrzeby uzupełnianie małej infrastruktury odpowiedniej do funkcji miejsca biwakowania lub odpoczynku dla turystów spływających Drawą, w tym wiat, ławek i ławostolów, miejsc ogniskowych, koszy na odpadki, toalet i innych wg potrzeb, przy zastosowaniu form i materiałów harmonizujących z naturalnym krajobrazem, w szczególności drewna, z wykluczeniem wizualnej ekspozycji elementów plastikowych i metalowych. 2. Uporządkowanie systemu informacji wizualnej (tablice informacyjne) na miejscach biwakowania, odpoczynku i odbioru kajaków, w tym wprowadzenie elementów edukacji przyrodniczej oraz edukacji na temat sposobów zachowania się łagodzących oddziaływanie na środowisko. 3. Wykaszanie i usuwanie roślinności w razie potrzeby oraz ewentualne nasadzenie roślinności osłonowej z krzewów typowych dla naturalnych lokalnych zbiorowisk leśnych, a na miejscu biwakowania	– Miejsca biwakowania: Drawnik (112d,f), Bogdanka (144r), Sitnica (213g, 242g), Kamienna (393l) – Miejsce odpoczynku „Most Barnimie” (122a)

		Drawnik – typowych dla naturalnych zbiorowisk oszyjkowych	
2.3	Utrzymywanie miejsc postoju pojazdów	<ol style="list-style-type: none"> 1. Utrzymywanie, remontowanie i w razie potrzeby uzupełnianie małej infrastruktury odpowiedniej do funkcji miejsc, przy zastosowaniu form i materiałów harmonizujących z naturalnym krajobrazem, w szczególności drewna, z wykluczeniem wizualnej ekspozycji elementów plastikowych i metalowych. 2. W razie potrzeby wyrównywanie wznacnianie, wyłącznie z zastosowaniem materiałów naturalnych, powierzchni terenu i usuwanie roślinności 	Miejsca postoju pojazdów w strefie ochrony krajobrazowej: <ul style="list-style-type: none"> – Międzybór (144a) – Bogdanka (144y) – Rogoźnica (87l)
3	Inne		
3.1	Utrzymanie i bieżące remonty dróg	Utrzymywanie i remonty nawierzchni dróg leśnych oraz mostów niezbędnych do ochrony przeciwpożarowej i patrolowania terenu Parku, w sposób nieprzekształcający powierzchni ziemi, bez wprowadzania materiałów obcych, w sposób minimalizujący penetrację terenu i zgodny z potrzebami ochrony walorów kulturowych	Obszar objęty ochroną krajobrazową
3.2	Ochrona przeciwpożarowa	<ol style="list-style-type: none"> 1. Obserwowanie terenu w celu wczesnego wykrywania zagrożeń pożarowych. 2. Utrzymywanie punktów umożliwiających czerpanie wody gaśniczej oraz utrzymywanie przejezdności dróg dojazdu do nich. 3. Gaszenie pożarów w przypadku ich powstania. 4. W razie potrzeby, wyorywanie pasów zmineralizowanej gleby wokół miejsc o podwyższonym zagrożeniu pożarowym 	Obszar objęty ochroną krajobrazową, w tym punkty czerpania wody gaśniczej: Barnimie (122a), Bogdanka (144r), Sitnica (213g)
3.3	Ograniczanie szkód od zwierzyny, za które odpowiedzialność ponosi Park	<p>Odstrzał na uprawach rolnych do 10 osobników dzika i do 10 osobników jelenia rocznie, mający na celu zniechęcanie zwierząt do żerowania na uprawach rolnych na gruntach niebędących w wieczystym użytkowaniu Parku.</p> <p>Wyłączenie z odstrzałów samców jelenia i wykluczenie odstrzałów w okresie rykowiska.</p>	Obszar ochrony krajobrazowej

2. Działania ochronne dla utrzymania lub odtworzenia właściwego stanu ochrony przedmiotów ochrony – działania w części obszarów Natura 2000 Uroczyska Puszczy Drawskiej PLH320046 i Lasy Puszczy nad Drawą PLB320016 pokrywającej się z granicami Parku.

Podmiotem odpowiedzialnym za realizację działań ochronnych jest dyrektor Parku, jako sprawujący nadzór nad obszarami Natura 2000 w części pokrywającej się z granicami Parku.

Lp.	Przedmiot ochrony	Działania ochronne	Lokalizacja ⁶⁾
1	Siedlisko przyrodnicze 6120 ¹⁾ - ciepłolubne śródładowe murawy napiaskowe (<i>Koelerion glaucae</i>)	Usuwanie pojawiających się nalotów i odrosli drzew i krzewów z płatów muraw napiaskowych i ciepłolubnych oraz usunięcie części drzew z ich sąsiedztwa.	Płaty muraw napiaskowych w oddziałach: 103f, 386l
		Wypas wolno przemieszczających się w obrębie płata zwierząt gospodarskich (owce, krowy, konie, kozy lub stada mieszane), corocznie w okresie maj-wrzesień, przy obsadzie nieprzekraczającej 1DJP/ha	Płaty muraw napiaskowych 56c, 404g
		Koszenie coroczne, w celu ograniczenia ekspansji trzcinnika piaskowego, przed wysypaniem nasion przez trzcinnik	Płat murawy napiaskowej w oddziale 103h
2	Siedlisko przyrodnicze 6410 ¹⁾ - Zmiennowilgotne łąki trzęślicowe (<i>Molinion</i>)	Coroczne koszenie płatów łąki trzęślicowej, z uwzględnieniem następujących zasad: <ul style="list-style-type: none"> - wykonanie późnym latem lub jesienią, - zagwarantowanie nienaruszania powierzchni gleby, w szczególności przez stosowanie sprzętu dostosowanego do warunków bagiennych lub przez ręczne wykonanie koszenia, - koszenie na wysokości nie mniej niż 15-20 cm nad powierzchnią gruntu, - uprzątnięcie pokosu po kilku do kilkunastu dniach od skoszenia, - coroczne pozostawianie 10-20% łąki nieskoszonej, każdorazowo innego fragmentu 	Płat łąki trzęślicowej w oddziale 12o
		Koszenie, co 2 lata, płatów łąki trzęślicowej, wykonywane z uwzględnieniem następujących zasad: <ul style="list-style-type: none"> - wykonanie późnym latem lub jesienią, - zagwarantowanie nienaruszania powierzchni gleby, w szczególności przez stosowanie sprzętu dostosowanego do warunków bagiennych lub przez ręczne wykonanie koszenia, - koszenie na wysokości nie mniej niż 15-20 cm nad powierzchnią gruntu, - uprzątnięcie pokosu po kilku do kilkunastu dniach od skoszenia 	Płaty łąki trzęślicowej w oddziałach: 392b, 403k
3	Siedlisko przyrodnicze 6510 ¹⁾ - Niżowe i górskie świeże łąki użytkowane ekstensywnie (<i>Arrhenatherion elatioris</i>)	Coroczne koszenie płatów łąk, wykonywane z uwzględnieniem następujących zasad: <ul style="list-style-type: none"> - wykonanie późnym latem lub 	Płaty łąk w oddziałach: 51f, 55c, 145b, 312k, 312p, 343b, 369f, 385n, 386k, 393l, 393o, 393p,

		<p>jesienią,</p> <ul style="list-style-type: none"> – koszenie na wysokości nie mniej niż 15-20 cm nad powierzchnią gruntu, – uprzątnięcie pokosu po kilku do kilkunastu dniach od skoszenia, – coroczne pozostawianie 10-20% łąki nieskoszonej, każdorazowo innego fragmentu, – eliminacja pojawiających się gatunków obcych, przez ich skoszenie lub wrywanie, w szczególności łubinu i robinii akacyjowej 	393w, 394c, 394f, 394h, 402m, 402n, 404i, 404m
		Koszenie z możliwością zastąpienia wypasem w obsadzie do 1 DJP/ha lub kombinacje wypasu i koszenia	Płaty łąki w oddziale 53h, 404g
		<p>Koszenie płatów łąki świeżej co 2 lata, z uwzględnieniem następujących zasad:</p> <ul style="list-style-type: none"> – wykonanie późnym latem lub jesienią, – koszenie na wysokości nie mniej niż 15-20 cm nad powierzchnią gruntu, – uprzątnięcie pokosu po kilku do kilkunastu dniach od skoszenia 	Płat łąki w oddziale 392b
4	Siedlisko przyrodnicze 7210 ¹⁾ - Torfowiska nakredowe (<i>Cladietum marisci</i> , <i>Caricetum buxbaumii</i> , <i>Schoenetum nigricantis</i>)	Usuwanie nalotów drzew i krzewów z torfowiska	Torfowisko w oddziale 99j
5	Siedlisko przyrodnicze 7230 ¹⁾ - Górskie i nizinne torfowiska zasadowe o charakterze młak, turzycowisk i mechowisk	<p>Koszenie co 3 lata roślinności mechowiskowej, wykonywane z uwzględnieniem następujących zasad:</p> <ul style="list-style-type: none"> – wykonanie późnym latem lub jesienią, – zagwarantowanie nienaruszania powierzchni gleby, w szczególności przez stosowanie sprzętu dostosowanego do warunków bagiennych lub przez ręczne wykonanie koszenia, – koszenie na wysokości nie mniej niż 15-20 cm nad powierzchnią gruntu, – uprzątnięcie pokosu po kilku do kilkunastu dniach od skoszenia, – w przypadku ekspansji trzciny, okresowe stosowanie koszenia corocznie, w fazie kwitnienia trzciny, do czasu wycofania się gatunku 	Płaty torfowiska alkalicznego w oddziałach: 12o, 13b, 51f, 78c, 103g, 392b
		Usuwanie nalotów drzew i krzewów z torfowisk	Płaty torfowiska alkalicznego w oddziałach 49f, 51f, 99j, 392b
6	Siedlisko przyrodnicze 9110 ¹⁾ - Kwaśne buczyny (<i>Luzulo-Fagetum</i>)	Renaturyzacja drzewostanów, poprzez usuwanie nadmiaru drzew obcych ekologicznie dla siedliska przyrodniczego.	Oddziały: 205d, 205f, 206b, 212c, 223i, 253f, 254i, 276a, 303d, 303f, 317c, 318a, 318b, 318c,

			318j, 318n, 333i, 363b, 378f, 378g, 378i, 378j, 378k, 379d, 379g, 387b
7	Siedlisko przyrodnicze 9160 ¹⁾ Grąd subatlantycki (<i>Stellario-Carpinetum</i>)	Renaturyzacja drzewostanów, poprzez usuwanie nadmiaru drzew obcych ekologicznie dla siedliska przyrodniczego.	Oddziały: 18g, 135g, 219f, 221a, 325d, 326a
		Wprowadzanie nasadzeń na całości lub części powierzchni wydzielenia, gatunkami właściwymi dla siedliska oraz w razie potrzeby zabezpieczenie nasadzeń przed ich zgryzaniem przez zwierzynę.	Oddział 18g
8	Siedlisko przyrodnicze 9190 ¹⁾ Kwaśne dąbrowy (<i>Quercion robori-petraeae</i>)	Renaturyzacja drzewostanów, poprzez usuwanie nadmiaru drzew obcych ekologicznie dla siedliska przyrodniczego.	Oddziały: 139b, 199a, 376d, 378h
		Wprowadzanie nasadzeń na całości lub części powierzchni wydzielenia, gatunkami właściwymi dla siedliska oraz w razie potrzeby zabezpieczenie nasadzeń przed ich zgryzaniem przez zwierzynę.	Oddział 139b
9	Gatunki ptaków A075 bielik (<i>Haliaeetus albicilla</i>), A215 ²⁾ puchacz (<i>Bubo bubo</i>), A223 ²⁾ włochatka (<i>Aegolius funereus</i>), A217 ²⁾ sóweczka (<i>Glaucidium passerinum</i>)	Zapewnienie spokoju i niezmienności struktury siedliska poprzez: <ul style="list-style-type: none"> – okresowe zawieszanie realizacji innych działań ochronnych, – niedostępnianie do turystyki i rekreacji, w tym w razie potrzeby zmianę lokalizacji przebiegu miejsc, tras i szlaków udostępnionych, – minimalizację udostępnienia do badań naukowych i innych czynności mogących powodować płoszenie zwierząt, w strefach wokół odnotowanych w ciągu ostatnich 5 lat miejsc rozrodu i częstego przebywania. Całorocznie w strefie wyznaczonej jako płat dogodnego dla gatunku siedliska, orientacyjnie nie mniejszy niż 15 ha. W okresie od stycznia do września każdego roku dodatkowo w strefie zabezpieczającej przed płoszeniem gatunku, orientacyjnie nie mniejszej niż na 500 m od miejsca występowania gatunku	Według stwierdzeń miejsc przebywania wskazanych gatunków
10	Gatunki ptaków: A075 ²⁾ bielik (<i>Haliaeetus albicilla</i>), A215 ²⁾ puchacz (<i>Bubo bubo</i>), A094 ²⁾ rybołów (<i>Pandion haliaetus</i>)	Instalacja i utrzymanie 6 drewnianych platform gniazdowych dla rybołowa, puchacza i bielika.	Miejsca dawnego gniazdowania oraz miejsca dawnego i obecnego regularnego obserwowania wskazanych gatunków
11	Gatunki ptaków:	1. Uzupełnienie i utrzymywanie 100 –	Obszar objęty ochroną

	A067 ²⁾ gągoł (<i>Bucephala clangula</i>), A070 ²⁾ nurogęs (<i>Mergus merganser</i>)	200 skrzynek łęgowych dla gągoła i nurogęsia, rozwieszonych na wysokości 3 – 4 m, w bezpośredniej bliskości (do 50 m) od brzegów zbiorników wodnych i cieków. 2. Skrzynki należy oczyszczać tylko przy okazji prowadzenia monitoringu, wymieniać na nowe stopniowo, w miarę rozpadu istniejących	czynną
		1. Nieudostępnianie Drawy do turystyki kajakowej w okresie od 16 marca do 30 czerwca każdego roku. 2. Ograniczenie maksymalnej liczby osób mogących spływać Drawą do 750 osób dziennie. 3. Edukacja turystów kajakowych przed ich wpłynięciem na rzekę w zakresie zachowań minimalizujących płoszenie zwierząt oraz ograniczających inny wpływ na przyrodę, w tym w okresie 1-15 lipca obowiązkowa edukacja w zakresie zachowań wobec ptaków wodzących pisklęta po tafli wody.	Drawa
12	Gatunek ptaka: A261 ²⁾ pliszka górska (<i>Motacilla cinerea</i>)	Montaż i utrzymywanie przez cały okres obowiązywania planu 20 skrzynek łęgowych dla pliszki górskiej rozwieszonych pod mostami, ewentualnie na bocznych ścianach przyczółków mostowych lub pozostałościach budowli i murów bezpośrednio przy rzece na wysokości co najmniej 1 m nad wodą. Wymieniać na nowe w miarę rozpadu istniejących	Drawa, Płociczna, Cieszynka, Runica
13	Gatunki: 1014 ¹⁾ poczwarówka zwężona (<i>Vertigo angustior</i>), 1016 ¹⁾ poczwarówka jajowata (<i>Vertigo moulinsiana</i>)	Koszenie ręczne turzycowiska stanowiącego siedlisko poczwarówek co 3-5 lat, z możliwością pozostawienia skoszonej biomasy, z ewentualnym usuwaniem nalotów drzew i krzewów	Oddział: 49k, 103g
14	Gatunki: 1060 ¹⁾ czerwończyk nieparek (<i>Lycaena dispar</i>)	Koszenie nie rzadziej niż raz na 3 lata, najlepiej po 15 lipca, w przypadku koszenia corocznego z pozostawieniem 10-20% pow. działki niewykoszonej, na wysokości nie niższej 15 cm, z zebraniem pokosu w ciągu kilku do kilkunastu dni po skoszeniu	Łąki w oddziałach: 12o, 13b, 19b, 31i, 56b, 392b, 393t, 393w, 394f, 394h, 394k, 402n, 402m, 403c, 403k
15	Gatunki: 1106 ¹⁾ łosoś atlantycki (<i>Salmo salar</i>), 1096 ¹⁾ minóg strumieniowy (<i>Lampetra planeri</i>), 1163 ¹⁾ głowacz białopłetwy (<i>Cottus gobio</i>)	Przebudowa istniejącej lub budowa nowej przepławki przy elektrowni Kamienna oraz wykonanie urządzeń zabezpieczających i monitorujących, w celu umożliwienia migracji w górę i w dół rzeki łososia, minogów i głowacza białopłetwego	Zapora elektrowni Kamienna na rzece Drawa
16	Gatunek: 1106 ¹⁾ łosoś atlantycki (<i>Salmo salar</i>)	Zarybianie: – smoltami łososia w ilości 25 tys. szt. rocznie, Drawy na odcinku od elektrowni Kamienna do ujścia	Drawa, Płociczna, Cieszynka

		<p>Łłocicznej,</p> <ul style="list-style-type: none"> – smoltami łłososia, w iloŃci 5 tys. szt. rocznie, Łłocicznej od mostu Karolinka do ujŃcia – narybkiem łłososia w iloŃci 40 tys. szt. rocznie: Łłocicznej na odcinku historycznych tarłisk poniŃej Starej Węgorni, oraz Cieszynki na odcinku od granic Parku do ujŃcia 	
--	--	--	--

Rozdział 8

SPOSOBY MONITORINGU REALIZACJI ZADAŃ OCHRONNYCH ORAZ ICH SKUTKÓW

Lp.	Rodzaj zadania ochronnego	Skutek realizacji zadania ochronnego w latach			Sposób monitoringu	
		do 2015 r.	do 2020 r.	do 2025 r.	Źródło informacji	Częstotliwość zbierania informacji
1	Utrzymanie płatów siedliska 6120 ¹⁾ – Ciepłolubne śródładowe murawy napiaskowe (<i>Koelerion glaucae</i>) i odtworzenie właściwego stanu ich ochrony, na łącznej powierzchni 1,16 ha, w oddziałach 56c, 103f, 103h, 386l, 404g	Co najmniej 1,16 ha siedliska 6120 – Ciepłolubne śródładowe murawy napiaskowe (<i>Koelerion glaucae</i>), utrzymane łącznie w oddziałach 56c, 103f, 103h, 386l, 404g w wyniku realizacji działań ochronnych, w tym co najmniej 1 ha we właściwym stanie ochrony			Monitoring stanu nieleśnych ekosystemów łądowych	Monitoring stanu co 3 lata, kartowanie powierzchni co 6 lat
2	Utrzymanie płatów siedliska 6410 ¹⁾ – Zmiennowilgotne łąki trzęślicowe (<i>Molinion</i>) i odtworzenie właściwego stanu ich ochrony, na łącznej powierzchni 2,10 ha, w oddziałach 12o, 392b, 403k	Co najmniej 2,10 ha siedliska 6410 – Zmiennowilgotne łąki trzęślicowe (<i>Molinion</i>) utrzymane występujące łącznie w oddziałach 12o, 392b, 403k w wyniku realizacji działań ochronnych, w tym co najmniej 1,50 ha we właściwym stanie ochrony			Monitoring nieleśnych ekosystemów łądowych	Monitoring stanu co 3 lata, kartowanie powierzchni co 6 lat
3	Utrzymanie płatów siedliska 6510 ¹⁾ – Niżowe i górskie świeże łąki użytkowane ekstensywnie (<i>Arrhenatherion elatioris</i>) i odtworzenie właściwego stanu ich ochrony, na łącznej powierzchni 18,45 ha, w oddziałach 51f, 53h, 55c, 145b, 312k, 312p, 343b, 369f, 385n, 386k, 392b, 393l, 393o, 393p, 393w, 394c, 394f, 394h, 402m, 402n, 404g, 404l, 404m	Co najmniej 18,45 ha siedliska 6510 – Niżowe i górskie świeże łąki użytkowane ekstensywnie (<i>Arrhenatherion elatioris</i>) utrzymane w większości we właściwym stanie ochrony w wyniku realizacji działań ochronnych, łącznie w oddziałach: 51f, 53h, 55c, 145b, 312k, 312p, 343b, 369f, 385n, 386k, 392b, 393l, 393o, 393p, 393w, 394c, 394f, 394h, 402m, 402n, 404g, 404l, 404m			Monitoring nieleśnych ekosystemów łądowych	Monitoring stanu co 3 lata, kartowanie powierzchni co 6 lat

4	Utrzymywanie siedliska 7210 ¹⁾ – Torfowiska nakredowe (<i>Cladietum marisci</i> , <i>Caricetum buxbaumii</i> , <i>Schoenetum nigricantis</i>) we właściwym stanie ochrony na powierzchni 0,43 ha w oddziale 99j	Co najmniej 1,26 ha siedliska 7210 – Torfowiska nakredowe (<i>Cladietum marisci</i> , <i>Caricetum buxbaumii</i> , <i>Schoenetum nigricantis</i>) utrzymane we właściwym stanie ochrony w wyniku realizacji działań ochronnych, w szczególności niezarastające przez drzewa i krzewy, w oddziale 99j			Monitoring nieleśnych ekosystemów lądowych	Monitoring stanu co 3 lata, kartowanie powierzchni co 6 lat
5	Utrzymywanie siedliska 7230 ¹⁾ – Górskie i nizinne torfowiska zasadowe o charakterze młak, turzycowisk i mechowisk, i odtworzenie właściwego stanu ich ochrony, na łącznej powierzchni 9,59 ha w oddziałach 12o, 13b, 49f, 51f, 78c, 99j, 103g, 392b	Co najmniej 9,59 ha siedliska 7230 – Górskie i nizinne torfowiska zasadowe o charakterze młak, turzycowisk i mechowisk utrzymane łącznie w oddziałach 12o, 13b, 49f, 51f, 78c, 99j, 103g, 392b, w tym co najmniej 9 ha we właściwym stanie ochrony			Monitoring nieleśnych ekosystemów lądowych	Monitoring stanu co 3 lata, kartowanie powierzchni co 6 lat
6	Przyspieszenie procesu odtwarzania się właściwego stanu ochrony siedliska przyrodniczego 9110 ¹⁾ – Kwaśne buczyny (<i>Luzulo-Fagetum</i>) na powierzchni 123,03 ha	24 ha siedlisk o stanie ochrony znacząco poprawionym w wyniku wykonania działań ochronnych	72 ha siedlisk o stanie ochrony znacząco poprawionym w wyniku wykonania działań ochronnych	123,03 ha siedlisk o stanie ochrony znacząco poprawionym w wyniku wykonania działań ochronnych	Sprawozdanie służb terenowych Parku	Na bieżąco po wykonaniu działań ochronnych
7	Przyspieszenie procesu odtwarzania się właściwego stanu ochrony siedliska przyrodniczego 9160 ¹⁾ – Grąd subatlantycki (<i>Stellario-Carpinetum</i>) na powierzchni 10,55 ha	3 ha siedlisk o stanie ochrony znacząco poprawionym w wyniku wykonania działań ochronnych	7 ha siedlisk o stanie ochrony znacząco poprawionym w wyniku wykonania działań ochronnych	10,55 ha siedlisk o stanie ochrony znacząco poprawionym w wyniku wykonania działań ochronnych	Sprawozdanie służb terenowych Parku	Na bieżąco po wykonaniu działań ochronnych
8	Przyspieszenie procesu odtwarzania się właściwego stanu ochrony siedliska przyrodniczego 9190 ¹⁾ – Kwaśne dąbrowy (<i>Quercion robur-petraeae</i>) na powierzchni 14,30 ha	5 ha siedlisk o stanie ochrony znacząco poprawionym w wyniku wykonania działań ochronnych	10 ha siedlisk o stanie ochrony znacząco poprawionym w wyniku wykonania działań ochronnych	14,30 ha siedlisk o stanie ochrony znacząco poprawionym w wyniku wykonania działań ochronnych	Sprawozdanie służb terenowych Parku	Na bieżąco po wykonaniu działań ochronnych

		nych			
9	Zapewnienie spokoju i niezmienności struktury siedliska ptaków antropofobnych poprzez: <ul style="list-style-type: none"> – okresowe zawieszanie realizacji innych działań ochronnych, – nieudostępnianie do turystyki i rekreacji w tym w razie potrzeby zmianę lokalizacji przebiegu miejsc, tras i szlaków udostępnionych, – minimalizację udostępnienia do badań naukowych i innych czynności mogących powodować płoszenie zwierząt, stref wokół odnotowanych w ciągu ostatnich 5 lat miejsc rozrodu i częstego przebywania - przez cały rok w pobliżu miejsc rozrodu i częstego przebywania, a w okresie od stycznia do września każdego roku także w dalszej odległości od tych miejsc 	Gniazdowanie co najmniej 3 par gatunku A075 ²⁾ – bielika (<i>Haliaeetus albicilla</i>), w tym realizacja sukcesu reprodukcyjnego nie mniej niż średnio 2 młode rocznie; Gniazdowanie co najmniej 3 par gatunku A223 ²⁾ – włośchatka (<i>Aegolius funereus</i>) i co najmniej 1 pary gatunku A217 ²⁾ – sóweczka (<i>Glaucidium passerinum</i>). Funkcjonowanie co najmniej 2 miejsc regularnego przebywania gatunku A215 ²⁾ – puchacz (<i>Bubo bubo</i>).		Sprawozdanie służb terenowych Parku	Co rok
10	Instalacja i utrzymanie 6 drewnianych platform gniazdowych dla gatunków: A075 ²⁾ – bielik (<i>Haliaeetus albicilla</i>), A215 ²⁾ – puchacz (<i>Bubo bubo</i>), A094 ²⁾ – rybołów (<i>Pandion haliaetus</i>)	Wykorzystywanie platform przez rybołowa, puchacza lub bielika		Sprawozdanie służb terenowych Parku	Co rok
11	Uzupełnienie i utrzymywanie 100 – 200 skrzynek lęgowych dla gągoła (A067 ²⁾ – <i>Bucephala clangula</i>) i nurogęsia (A070 ²⁾ – <i>Mergus merganser</i>), rozwieszonych na wysokości 3 – 4 m, w bezpośredniej bliskości (do 50 m) od brzegów zbiorników wodnych i cieków. Skrzynki należy oczyszczać tylko przy okazji prowadzenia monitoringu, wymieniać na	Znaczące wykorzystywanie skrzynek przez gągoła i nurogęsia, w tym osiągnięcie w skrzynkach sukcesu lęgowego do chwili wyprowadzenia piskląt na poziomie co najmniej 80% sukcesu lęgowego w dziuplach naturalnych		Sprawozdanie służb terenowych Parku z rozwieszenia i stanu budek. Monitoring ptaków, w tym wykorzystywania skrzynek i sukcesu lęgowego	Co rok

	nowe stopniowo, w miarę rozpadu istniejących			
12	Ograniczenie udostępnienia Drawy do turystyki kajakowej do okresu minimalizującego nakładanie się sezonu udostępnienia z okresem lęgowym gągoła (A067 ²⁾ – <i>Bucephala clangula</i>) i nurogęsia (A070 ²⁾ – <i>Mergus merganser</i>), tj. do okresu 1 lipca – 15 marca, Ograniczenie maksymalnej liczby osób mogących spływać Drawą do 750 osób dziennie. Edukacja turystów kajakowych przed ich wpłynięciem na rzekę w zakresie zachowań minimalizujących płoszenie ptaków	Utrzymywanie się ruchu kajakowego we wskazanych granicach oraz sukces wychowania młodych przez samice wodzące pisklęta na Drawie w chwili rozpoczęcia sezonu kajakowego do momentu samodzielności młodych nie mniejszy niż sukces na pozostałych akwenach Parku	Monitoring ruchu kajakowego. Monitoring ptaków	Ciągły monitoring ruchu kajakowego. Monitoring ptaków co rok
13	Montaż i utrzymywanie przez cały okres obowiązywania planu 20 skrzynek lęgowych dla pliszki górskiej (A261 ²⁾ – <i>Motacilla cinerea</i>) rozwieszonych pod mostami, ewentualnie na bocznych ścianach przyczółków mostowych lub pozostałościach budowli i murów bezpośrednio przy rzece na wysokości co najmniej 1 m nad wodą	Wykorzystywanie co najmniej 5 skrzynek przez pliszkę górską	Sprawozdanie służb terenowych Parku z rozwieszenia i stanu budek. Monitoring ptaków, w szczególności wykorzystania rozwieszonych skrzynek	Co rok
14	Koszenie ręczne turzycowiska stanowiącego siedlisko poczwarówki jajowatej (1016 ¹⁾ – <i>Vertigo moulinsiana</i>) i poczwarówki zwężonej (1014 ¹⁾ – <i>Vertigo angustior</i>), nie częściej niż raz na 3 lata, z możliwością pozostawienia skoszonej biomasy, z ewentualnym usuwaniem nalotów drzew i krzewów	Utrzymanie szuwarów turzycowych stanowiących siedlisko poczwarówek, w tym utrzymanie występowania obu gatunków na stanowiskach w oddz. 49k, 103g	Sprawozdanie służb terenowych Parku z wykonania koszenia. Wyniki okresowego monitoringu ślimaków	Na bieżąco po wykonaniu koszenia. Monitoring ślimaków – co 5 lat
15	Utrzymanie otwartego, łąkowego charakteru siedlisk czerwoczyka	Utrzymanie siedliska łąkowego dogodnego dla motyli, wskazywanego występowaniem	Sprawozdanie służb terenowych Parku z	Na bieżąco po wykonaniu

	nieparka (1060 ¹) – <i>Lycaena dispar</i>) przez koszenie nie rzadziej niż raz na 3 lata, najlepiej po 15 lipca, w przypadku koszenia corocznego z pozostawieniem 10-20% działki niewykoszonej, na wysokości nie niższej 15 cm, z zebraniem pokosu w ciągu kilku do kilkunastu dni po skoszeniu	zespołu motyli łąkowych, w szczególności: <i>Lycaena alciphron</i> , <i>Polyommatus semiargus</i> , <i>Polyommatus amandus</i> <i>Argynnis aglaja</i> , <i>Argynnis adippe</i> , <i>Argynnis laodice</i> , <i>Melitaea diamina</i> , oraz utrzymanie występowania gatunku 1060 ²) czerwonończyk nieparek (<i>Lycaena dispar</i>) jako składnika tego zespołu motyli łąkowych, na stanowiskach w oddziałach: 12o, 13b, 19b, 31i, 56b, 392b, 393t, 393w, 394f, 394h, 394k, 402n, 402m, 403c, 403k.		wykonania koszenia. Wyniki okresowego monitoringu motyli	koszenia. Monitoring motyli – co 5 lat	
16	Przebudowa istniejącej lub budowa nowej przepławki przy elektrowni Kamienna oraz wykonanie urządzeń zabezpieczających i monitorujących, w celu umożliwienia migracji w górę i w dół rzeki łososia (1106 ¹) – <i>Salmo salar</i>), minoga strumieniowego (1096 ¹) – <i>Lampetra planeri</i>) i głowacza białopłetwego (1163 ¹) – <i>Cottus gobio</i>).	-	Udrożnienie bariery ekologicznej na zaporze elektrowni Kamienna na rzece Drawa	Sprawozdanie z realizacji inwestycji. Monitoring funkcjonowania przepławki	Bieżący monitoring funkcjonowania od chwili realizacji inwestycji	
17	Zarybianie: – smoltami łososia (1106 ¹) – <i>Salmo salar</i>) w ilości 25 tys. szt. rocznie, Drawy na odcinku od elektrowni Kamienna do ujścia Płocicznej, – smoltami łososia (1106 ¹) – <i>Salmo salar</i>) w ilości 5 tys. szt. rocznie, Płocicznej od mostu Karolinka do ujścia – narybkiem łososia (1106 ¹) – <i>Salmo salar</i>) w ilości 40 tys. szt. rocznie Płocicznej na odcinku historycznych tarlisk poniżej Starej Węgorni, oraz Cieszynki	Przynajmniej incydentalne powroty łososi i występowanie tarła naturalnego	Regularne powroty łososi i coroczne występowanie tarła naturalnego	Powroty łososi i tarła naturalne gwarantujące samodzielne utrzymywanie się populacji, nawet bez wspomagania zarybianiami	Sprawozdanie służb terenowych Parku z wykonania zarybień. Monitoring gniazd tarłowych i sukcesu tarła naturalnego	Co rok

Rozdział 9

SPOSOBY MONITORINGU STANU OCHRONY SIEDLISK PRZYRODNICZYCH LUB GATUNKÓW ROŚLIN I ZWIERZĄT I ICH SIEDLISK BĘDĄCYCH PRZEDMIOTEM OCHRONY

1. Sposoby monitoringu stanu ochrony siedlisk przyrodniczych będących przedmiotami ochrony części obszaru Natura 2000 Uroczyska Puszczy Drawskiej PLH320046 pokrywającej się z granicami Parku

Lp.	Przedmiot ochrony	Kod Natura 2000	Kontrolowany parametr/wskaźnik monitoringu	Rodzaj powierzchni	Częstość kontroli	Metoda i zakres monitoringu
1	Twardowodne oligo- i mezotroficzne zbiorniki z podwodnymi łąkami ramienic (<i>Charetea</i>)	3140 ¹⁾	Udział łąk ramienicowych w roślinności podwodnej. Różnorodność flory ramienic	Transekty podwodne w stałych punktach	Przez pierwsze 5 lat corocznie, następnie – co 5 lat	Wytyczenie w punkcie monitoringowym transektu prostopadłego do brzegu, sięgającego od brzegu w głąb jeziora tak daleko, jak daleko sięga roślinność podwodna, a następnie zarejestrowanie i opisanie zdjęciami fitosocjologicznymi występujących zbiorowisk roślinności wodnej
			Elementy oceny stanu ekologicznego wód jeziornych	Jezioro, oceniane wg pomiaru na głęboczkach jeziora	Corocznie, co najmniej w okresie mieszania wiosennego i w okresie stagnacji letniej	Pomiar terenowy przejrzystości wody, pH, przewodnictwa, zawartości tlenu rozpuszczonego, oraz pobór próbek i analizy laboratoryjne elementów fizykochemicznych wg przepisów określających listę elementów branych pod uwagę w monitoringu diagnostycznym jednolitych części wód, wydanych na podstawie ustawy Prawo wodne
2	Starorzecza i naturalne eutroficzne zbiorniki wodne ze zbiorowiskami z <i>Nympheion</i> , <i>Potamion</i>	3150 ¹⁾	Udział łąk ramienicowych w roślinności podwodnej. Kompozycja florystyczna roślinności wodnej	Transekty z rejestracją roślinności w stałych punktach	Przez pierwsze 5 lat corocznie, następnie – co 5 lat	Wytyczenie w punkcie monitoringowym transektu prostopadłego do brzegu, sięgającego od brzegu w głąb jeziora tak daleko, jak daleko sięga roślinność podwodna, a następnie zarejestrowanie i opisanie zdjęciami fitosocjologicznymi występujących zbiorowisk roślinności wodnej

			Elementy oceny stanu ekologicznego wód jeziornych	Jezioro, oceniane wg pomiaru na głęboczkach jeziora	Corocznie, co najmniej w mieszaniu wiosennego i w okresie stagnacji letniej	Pomiar przejrzystości wody, pH, przewodnictwa, zawartości tlenu rozpuszczonego, oraz pobór próbek i analizy laboratoryjne elementów fizykochemicznych wg przepisów określających listę elementów branych pod uwagę w monitoringu diagnostycznym jednolitych części wód, wydanych na podstawie ustawy Prawo wodne
3	Naturalne, dystroficzne zbiorniki wodne	3160 ¹⁾	Powierzchnia jeziora. Występowanie gatunków ekspansywnych i obcych gatunków inwazyjnych. Trend odczynu wody, przewodności, wskaźnika TDS	Jezioro	Corocznie, w środku lata	Pomiar odczynu wody, przewodności, wskaźnika TDS oraz wizja terenowa stanu jeziora, w tym porównanie jego wielkości z obrazem na fotomapie z roku 2011 oraz wizja pod kątem ew. pojawów gatunków inwazyjnych i ekspansywnych
4	Nizinne i podgórskie rzeki ze zbiornikami włosieniczników (<i>Ranunculus fluitans</i>)	3260 ¹⁾	Roślinność, w tym występowanie włosieniczników	Stałe odcinki testowe oceny roślinności	Przez pierwsze 3 lata – 2 razy do roku, w lipcu i listopadzie, celem pełnego uchwycenia zmienności fenologicznej i fluktuacyjnej. Następnie raz na 3 lata, w pełni sezonu wegetacyjnego	Rejestracja roślinności wg metodyki Makrofitowej Oceny Roślinności Rzecznej

				11 stałych punktów pomiarowych, w miejscach dogodnego dostępu do rzeki	Co najmniej 4 razy w roku	Pomiary terenowe: temperatury, przewodności, pH, zawartości tlenu rozpuszczonego oraz pobór próbek i analizy laboratoryjne elementów fizykochemicznych wg przepisów określających listę elementów branych pod uwagę w monitoringu diagnostycznym jednolitych części wód, wydanych na podstawie ustawy Prawo wodne
5	Ciepłolubne śródlądowe murawy napiaskowe (<i>Koelerion glaucae</i>)	6120 ¹⁾	Kompozycja florystyczna. Występowanie obcych gatunków inwazyjnych i rodzimych gatunków ekspansywnych. Występowanie i pokrycie drzew i krzewów	Płaty siedliska	Co 3 lata	Wykonanie zdjęć fitosocjologicznych w stałych punktach. Ocena, w całych płatach siedliska, wskaźników stanu ochrony siedliska wg listy wskaźników przyjmowanej na potrzeby monitoringu siedlisk przyrodniczych w ramach Państwowego Monitoringu Środowiska
			Powierzchnia siedliska	Płaty siedliska	Co 6 lat	Kartowanie roślinności
6	Zmiennowilgotne łąki trzęślicowe (<i>Molinion</i>)	6410 ¹⁾	Kompozycja florystyczna. Występowanie obcych gatunków inwazyjnych. Martwa materia organiczna (wojłok)	Płaty siedliska	Co 3 lata	Wykonywanie zdjęć fitosocjologicznych na płatach w stałych punktach. Ocena, w całych płatach siedliska, wskaźników stanu ochrony siedliska wg listy wskaźników przyjmowanej na potrzeby monitoringu siedlisk przyrodniczych w ramach Państwowego Monitoringu Środowiska
			Powierzchnia siedliska	Płaty siedliska	Co 6 lat	Kartowanie roślinności
			Warunki wodne	Punkty pomiarowe w wybranych płatach siedliska	Rejestracja ciągła	Ciągła rejestracja poziomu wody gruntowej za pomocą rejestrującego czujnika automatycznego

7	Niżowe i górskie świeże łąki użytkowane ekstensywnie (<i>Arrhenatherion elatioris</i>)	6510 ¹⁾	Kompozycja florystyczna. Występowanie obcych gatunków inwazyjnych. Martwa materia organiczna (wojłok)	Płaty siedliska	Co 3 lata	Wykonanie zdjęć fitosocjologicznych w stałych punktach. Ocena, w całych płatach siedliska, wskaźników stanu ochrony siedliska wg listy wskaźników przyjmowanej na potrzeby monitoringu siedlisk przyrodniczych w ramach Państwowego Monitoringu Środowiska
			Powierzchnia siedliska	Płaty siedliska	Co 6 lat	Kartowanie roślinności.
8	Torfowiska wysokie z roślinnością torfotwórczą (żywe)	7110 ¹⁾	Kompozycja florystyczna. Występowanie obcych gatunków inwazyjnych	Płaty siedliska	Co 3 lata	Wykonywanie zdjęć fitosocjologicznych na płatach w stałych punktach. Ocena, w całych płatach siedliska, wskaźników stanu ochrony siedliska wg listy wskaźników przyjmowanej na potrzeby monitoringu siedlisk przyrodniczych w ramach Państwowego Monitoringu Środowiska
			Powierzchnia siedliska	Płaty siedliska	Co 6 lat	Kartowanie roślinności
			Warunki wodne	Punkty pomiarowe w wybranych płatach siedliska	Rejestracja ciągła	Ciągła rejestracja poziomu wody gruntowej za pomocą rejestrującego czujnika automatycznego
9	Torfowiska przejściowe i trzęsawiska (przeważnie z roślinnością z <i>Scheuchzerio-Caricetea</i>)	7140 ¹⁾	Kompozycja florystyczna. Występowanie obcych gatunków inwazyjnych	Płaty siedliska	Co 3 lata	Wykonywanie zdjęć fitosocjologicznych na płatach w stałych punktach. Ocena, w całych płatach siedliska, wskaźników stanu ochrony siedliska wg listy wskaźników przyjmowanej na potrzeby monitoringu siedlisk przyrodniczych w ramach Państwowego Monitoringu Środowiska
			Powierzchnia siedliska	Płaty siedliska	Co 6 lat	Kartowanie roślinności
			Warunki wodne	Punkty pomiarowe w wybranych płatach siedliska	Rejestracja ciągła	Ciągła rejestracja poziomu wody gruntowej za pomocą rejestrującego czujnika automatycznego

10	Torfowiska nakredowe (<i>Cladietum marisci</i> , <i>Caricetum buxbaumii</i> , <i>Schoenetum nigricantis</i>)	7210 ¹⁾	Kompozycja florystyczna. Dominacja kłoci wiechowatej. Występowanie obcych gatunków inwazyjnych	Płaty siedliska	Co 3 lata	Wykonywanie zdjęć fitosocjologicznych na płatach w stałych punktach. Ocena, w całych płatach siedliska, wskaźników stanu ochrony siedliska wg listy wskaźników przyjmowanej na potrzeby monitoringu siedlisk przyrodniczych w ramach Państwowego Monitoringu Środowiska
			Powierzchnia siedliska	Płaty siedliska	Co 6 lat	Kartowanie roślinności.
			Warunki wodne	Punkty pomiarowe w wybranych płatach siedliska	Rejestracja ciągła	Ciągła rejestracja poziomu wody gruntowej za pomocą rejestrującego czujnika automatycznego
11	Górskie i nizinne torfowiska zasadowe o charakterze młak, turzycowisk i mechowisk	7230 ¹⁾	Kompozycja florystyczna. Występowanie obcych gatunków inwazyjnych	Płaty siedliska	Co 3 lata	Wykonywanie zdjęć fitosocjologicznych na płatach w stałych punktach. Ocena, w całych płatach siedliska, wskaźników stanu ochrony siedliska wg listy wskaźników przyjmowanej na potrzeby monitoringu siedlisk przyrodniczych w ramach Państwowego Monitoringu Środowiska
			Powierzchnia siedliska	Płaty siedliska	Co 6 lat	Kartowanie roślinności
			Warunki wodne	Punkty pomiarowe w wybranych płatach siedliska	Rejestracja ciągła	Ciągła rejestracja poziomu wody gruntowej za pomocą rejestrującego czujnika automatycznego

12.	Kwaśne buczyny (<i>Luzulo-Fagetum</i>)	9110 ¹⁾	Kombinacja florystyczna, w tym udział gatunków typowych, obcych, ekspansywnych, skład drzewostanu. Struktura pionowa i przestrzenna roślinności. Łączne zasoby martwego drewna oraz martwych drzew o średnicy >50 cm	Wybrane wydzielenia leśne wchodzące w skład siedliska i wypadające w nich powierzchnie kołowe z siatki kwadratowej, wyznaczonej na terenie Parku (32 powierzchnie)	Co 6 lat	Zdjęcie fitosocjologiczne. Pomiar ilości martwego drewna. Rejestracja i ocena wskaźników stanu ochrony siedliska wg listy wskaźników przyjmowanej na potrzeby monitoringu siedlisk przyrodniczych w ramach Państwowego Monitoringu Środowiska
13.	Żyzne buczyny (<i>Dentario glandulosae-Fagenion</i> , <i>Galio odorati-Fagenion</i>)	9130 ¹⁾	Kombinacja florystyczna, w tym udział gatunków typowych, obcych, ekspansywnych, skład drzewostanu. Struktura pionowa i przestrzenna roślinności. Łączne zasoby martwego drewna oraz zasoby martwych drzew o średnicy >50 cm	Wybrane wydzielenia leśne wchodzące w skład siedliska i wypadające w nich powierzchnie kołowe z siatki kwadratowej, wyznaczonej na terenie Parku (28 powierzchni)	Co 6 lat	Zdjęcie fitosocjologiczne. Pomiar ilości martwego drewna. Rejestracja i ocena wskaźników stanu ochrony siedliska wg listy wskaźników przyjmowanej na potrzeby monitoringu siedlisk przyrodniczych w ramach Państwowego Monitoringu Środowiska

14	Grąd subatlantycki (<i>Stellario-Carpinetum</i>)	9160 ¹⁾	Kombinacja florystyczna, w tym udział gatunków typowych, obcych, ekspansywnych, skład drzewostanu. Struktura pionowa i przestrzenna roślinności. Łączne zasoby martwego drewna oraz zasoby martwych drzew o średnicy >50 cm	Wybrane wydzielenia leśne wchodzące w skład siedliska i wypadające w nich powierzchnie kołowe z siatki kwadratowej, wyznaczonej na terenie Parku (31 powierzchni)	Co 6 lat	Zdjęcie fitosocjologiczne. Pomiar ilości martwego drewna. Rejestracja i ocena wskaźników stanu ochrony siedliska wg listy wskaźników przyjmowanej na potrzeby monitoringu siedlisk przyrodniczych w ramach Państwowego Monitoringu Środowiska
15	Kwaśne dąbrowy (<i>Quercion robori-petraeae</i>)	9190 ¹⁾	Kombinacja florystyczna, w tym udział gatunków typowych, obcych, ekspansywnych, skład drzewostanu. Struktura pionowa i przestrzenna roślinności. Łączne zasoby martwego drewna oraz zasoby martwych drzew o średnicy >50 cm	Wybrane wydzielenia leśne wchodzące w skład siedliska i wypadające w nich powierzchnie kołowe z siatki kwadratowej, wyznaczonej na terenie Parku (13 powierzchni)	Co 6 lat	Zdjęcie fitosocjologiczne. Pomiar ilości martwego drewna. Rejestracja i ocena wskaźników stanu ochrony siedliska wg listy wskaźników przyjmowanej na potrzeby monitoringu siedlisk przyrodniczych w ramach Państwowego Monitoringu Środowiska

16	Bory i lasy bagienne (<i>Vaccinio uliginosi-Betuletum pubescentis</i> , <i>Vaccinio uliginosi-Pinetum</i> , <i>Pino mugos-Sphagnetum</i> , <i>Sphagno girgensohnii-Piceetum</i> i brzozowo-sosnowe bagienne lasy borealne)	91D0 ¹⁾	Kombinacja florystyczna, w tym udział gatunków typowych, obcych, ekspansywnych, skład drzewostanu	Wybrane wydzielenia leśne wchodzące w skład siedliska i wypadające w nich powierzchnie kołowe z siatki kwadratowej, wyznaczonej na terenie Parku (4 powierzchnie)	Co 6 lat	Zdjęcie fitosocjologiczne. Rejestracja i ocena wskaźników stanu ochrony siedliska wg listy wskaźników przyjmowanej na potrzeby monitoringu siedlisk przyrodniczych w ramach Państwowego Monitoringu Środowiska
17	Łęgi wierzbowe, topolowe, olszowe i jesionowe (<i>Salicetum albo-fragilis</i> , <i>Populetum albae</i> , <i>Alnenion glutinoso-incanae</i> , olsy źródliskowe)	91E0 ¹⁾	Kombinacja florystyczna, w tym udział gatunków typowych, obcych, ekspansywnych, skład drzewostanu. Struktura pionowa i przestrzenna roślinności. Łączne zasoby martwego drewna oraz zasoby martwych drzew o średnicy >30 cm	Wybrane wydzielenia leśne wchodzące w skład siedliska i wypadające w nich powierzchnie kołowe z siatki kwadratowej, wyznaczonej na terenie Parku (19 powierzchni)	Co 6 lat	Zdjęcie fitosocjologiczne. Pomiar ilości martwego drewna. Rejestracja i ocena wskaźników stanu ochrony siedliska wg listy wskaźników przyjmowanej na potrzeby monitoringu siedlisk przyrodniczych w ramach Państwowego Monitoringu Środowiska

			Warunki wodne	Punkty pomiarowe w wybranych płatach siedliska lub punkty pomiarowe stanów wód na rzekach przyległych do płatów siedliska	Rejestracja ciągła	Ciągła rejestracja poziomu wody gruntowej za pomocą rejestrującego czujnika automatycznego
--	--	--	---------------	---	--------------------	--

2. Sposoby monitoringu stanu ochrony gatunków roślin i zwierząt będących przedmiotem ochrony w częściach obszarów Natura 2000 Uroczyska Puszczy Drawskiej PLH320046 i Lasy Puszczy nad Drawą PLB320016 pokrywających się z granicami Parku

Lp.	Przedmiot ochrony	Kod	Wskaźnik monitoringu	Siedlisko	Rodzaj powierzchni	Częstość kontroli	Liczba kontroli	Terminy kontroli		Metoda i zakres monitoringu
								I	II	
1	Ptaki									
1.1	Perkoz dwuczuby (<i>Podiceps cristatus</i>)	A005 ²⁾	Liczba par lęgowych	Jezióra powyżej 10 ha z nawet wąskim pasem szuwaru (miejsce lęgów)	Jezióra na obszarze Parku	Co 3 lata	2	Maj	Lipiec	Kontrola I – liczba par lęgowych na zbiorniku. Kontrola II – liczba par z przychówkiem (sukces lęgowy)
1.2	Kormoran czarny (<i>Phalacrocorax carbo</i>)	A017 ²⁾	Liczba zajętych gniazd oraz sukces lęgowy wyrażony liczbą gniazd z młodymi	Zbiorniki wodne z zadrzewionymi wyspami lub starodrzewiem w sąsiedztwie wody	Jezioro Ostrowieckie - Wyspa Lech	Co rok	2	Kwiecień	3. dekada maja - 1. dekada czerwca	Kontrola I – liczba zajętych gniazd - kontrola z brzegu. Kontrola II – liczba gniazd z sukcesem lęgowym
1.3	Bocian czarny (<i>Ciconia nigra</i>)	A030 ²⁾	Liczba zajętych gniazd oraz sukces lęgowy	Lasy ze starymi dużymi drzewami oraz sąsiadujące z lasami ekosystemy	Znane stanowiska oraz cały obszar Parku	Gniazda/ co rok	2	Maj	Pierwsza połowa lipca	Kontrola I – zajęcie gniazda. Kontrola II – sukces lęgowy

				nieleśne		Potencjalne siedliska				Stale wyszukiwanie oraz notowanie i ochrona nowych stanowisk
1.4	Łabędź niemy (<i>Cygnus olor</i>)	A036 ²⁾	Liczba zajętych gniazd oraz sukces lęgowy	Zbiorniki wodne różnej wielkości, chętnie z pasem szuwaru; rzeki i starorzecza	Zbiorniki wodne na obszarze Parku, dolina Drawy oraz Płocicznej (na odcinku jez. Płociczno – jez. Ostrowieckie)	Co 3 lata	2	Maj	Pierwsza połowa lipca	Kontrola I – zajęcie gniazda. Kontrola II – sukces lęgowy
1.5	Gągoł (<i>Bucephala clangula</i>)	A067 ²⁾	Liczba zajętych gniazd oraz sukces lęgowy	Wody płynące i stojące, w otoczeniu lub w pobliżu ponad 100-letnich drzewostanów z dziupłami po dzięciole czarnym	Wzdłuż głównych rzek Parku – Drawy i Płocicznej oraz wzdłuż obrzeży wszystkich zbiorników	Cały Park - nie rzadziej niż raz na 6 lat, w dwóch latach następujących po sobie, a w miarę możliwości corocznie. Nie rzadziej niż co 3 lata - monitoring lęgów w skrzynkach Corocznie monitoring stadek na Drawie po rozpoczęciu sezonu	3 – 4 6 – 8 3 – 4	Kwiecień Od: 1. dekada IV	Czerwiec-lipiec Do: 2. dekada czerwca -	Kontrola I – pary ptaków w rewirach lęgowych, liczenie min. dwukrotne. Kontrola II – stadka rodzinne (sukces lęgowy) Monitoring zasiedlenia skrzynek, parametry sukcesu lęgowego Parametry sukcesu lęgowego do chwili uzyskania samodzielności przez młode

1.9	Kania ruda (<i>Milvus milvus</i>)	A074 ²⁾	Liczba zajętych rewirów oraz sukces lęgowy wyrażony liczbą gniazd z młodymi	Starsze drzewostany różnych typów sąsiadujące z mozaiką siedlisk otwartych	Znane stanowiska oraz cały obszar Parku	Znane gniazda/ co rok Potencjalne siedliska	2	1. połowa maja	2. połowa czerwca/ 1 dekada lipca	Kontrola I – zajęcie gniazda. Kontrola II – sukces lęgowy Stałe wyszukiwanie oraz notowanie i ochrona nowych stanowisk
1.10	Bielik (<i>Haliaeetus albicilla</i>)	A075 ²⁾	Liczba zajętych rewirów oraz sukces lęgowy wyrażony liczbą gniazd z młodymi	Rozległe dojrzałe lasy wszystkich typów (najczęściej sosnowe, bukowe oraz lęgowe ze starymi drzewami odpowiednimi do budowy gniazda	Znane stanowiska oraz cały obszar Parku	Znane gniazda/ co rok Potencjalne siedliska	2	Marzec	2. połowa czerwca	Kontrola I – zajęcie rewiru przez ptaki. Kontrola II – kontrola sukcesu lęgowego Stałe wyszukiwanie oraz notowanie i ochrona nowych stanowisk
1.11	Błotniak stawowy (<i>Circus aeruginosus</i>)	A081 ²⁾	Liczba zajętych rewirów	Zbiorniki wodne z łąkami szuwarów, torfowiska niskie w dolinach rzecznych	Zbiorowiska szuwarowe nad Drawą i jeziorami Parku	Co 3 lata	2	Kwiecień/ początek maja	Lipiec	Kontrola I – liczba par lęgowych na zbiorniku. Kontrola II – okres karmienia młodych
1.12	Orlik krzykliwy (<i>Aquila pomarina</i>)	A089 ²⁾	Liczba zajętych rewirów oraz liczba par karmiących potomstwo	Lasy ze starymi dużymi drzewami oraz sąsiadujące z lasami ekosystemy nieleśne	Znane stanowiska (również historyczne) oraz cały obszar Parku	Znane gniazda/ co rok Potencjalne siedliska	2	Przełom kwietnia i maja	Lipiec	Kontrola I – liczenie tokujących par. Kontrola II – karmienie młodych w gnieździe Stałe wyszukiwanie oraz notowanie i ochrona nowych stanowisk
1.13	Rybołów (<i>Pandion</i>)	A094 ²⁾	Liczba zajętych rewirów oraz sukces	Dojrzałe lasy położone w pobliżu	Znane stanowiska (również	Znane gniazda/ co rok	2	2. połowa kwietnia	Koniec czerwca/ lipiec	Kontrola I – kontrola zasiedlenia gniazd.

	<i>haliaetus</i>)		lęgowy wyrażony liczbą gniazd z młodymi	zbiorników wodnych, zalesione wyspy jeziorne	historyczne) oraz cały obszar Parku	co rok Potencjalne siedliska			1. poł. lipca	Kontrola II – kontrola sukcesu lęgowego Stałe wyszukiwanie oraz notowanie i ochrona nowych stanowisk
1.14	Żuraw (<i>Grus grus</i>)	A127 ²⁾	Liczba terytorialnych par	Torfowiska śródleśne, olsy, trzcinowiska z obecnymi zabagnieniami, podtopieniami i oczkami wodnymi	Obszar całego Parku lub wskazane powierzchnie próbne	Nie rzadziej niż raz na 6 lat na całym obszarze lub co 3 lata na powierzchniach próbnych	1	2. połowa marca / 1. połowa kwietnia	–	Liczenia metodą nasłuchu odzywających się par o świcie, prowadzone podczas bezdeszczowej pogody
1.15	Słonka (<i>Scolopax rusticola</i>)	A155 ²⁾	Liczba tokujących samców	Kompleksy leśne w pobliżu zbiorników wodnych i cieków, obrzeża torfowisk	Skraje olsów i grądów niskich	Co 6 lat na powierzchniach próbnych	1	Maj	–	Wieczne liczenia samców na "ciągu"
1.16	Samotnik (<i>Tringa ochropus</i>)	A165 ²⁾	Liczba gniazdujących par	Olsy i łęgi w dolinach rzecznych, dystroficzne jeziorka i torfowiska śródleśne	Doliny rzek, torfowiska śródleśne	Co 6 lat na powierzchniach próbnych	1	Maj	–	Liczenie na rzekach – najlepiej z wody – zaniepokojonych ptaków
1.17	Siniak (<i>Columba oenas</i>)	A207 ²⁾	Liczba zajętych rewirów	Drzewostany liściaste i mieszane z dużym udziałem martwego drewna, obfitujące w dziuple po dzięciole czarnym	Lasy liściaste	Nie rzadziej niż raz na 6 lat na całym obszarze lub co 3	2-3	3. dekada marca	Kwiecień	Wszystkie stwierdzenia siniaka (odzywające się samce) z nanoszeniem stanowisk na mapę

						lata na powierzchniach próbnych				
1.18	Puchacz (<i>Bubo bubo</i>)	A215 ²⁾	Liczba terytorialnych samców/zajęte rewiry	Stare drzewostany borowe, olsy, łągi oraz sąsiadujące z lasami ekosystemy nieleśne; chętnie wyspy jeziorne	Cały obszar Parku	Co rok	1	Koniec lutego/ marzec	Koniec czerwca/ 1. poł. lipca	Kontrola I – obecność puchacza w rewirze (jednokrotna kontrola przy optymalnych warunkach pogodowych). Kontrola II – ewentualna kontrola uzupełniająca: poszukiwanie śladów bytności ptaków w odpowiednim środowisku
1.19	Sóweczka (<i>Glaucidium passerinum</i>)	A217 ²⁾	Liczba terytorialnych samców	Bory świeże i wilgotne, bory mieszane świeże i wilgotne, lasy mieszane z udziałem starych świerków (<i>Picea abies</i>).	Dojrzałe drzewostany iglaste	Co 3 lata	1	Połowa marca- połowa kwietnia	–	Liczenie tuż po zmierzchu lub przed świtem samców, reagujących na stymulację głosową w potencjalnych siedliskach sóweczki w odpowiedniej porze. Punkty stymulacji głosowej co 500 m
1.20	Włochatka (<i>Aegolius funereus</i>)	A223 ²⁾	Liczba terytorialnych samców	Dojrzałe drzewostany – preferuje bory sosnowe, rzadziej buczyny	Cały obszar Parku	Co 3 lata	1 – 2	25 marzec – 10 kwiecień	15 – 30 kwiecień	Liczenie metodą nasłuchów od zmierzchu do świtu odbywających się samców, stymulacja głosowa w potencjalnych siedliskach włochatki.

										Punkty stymulacji głosowej co 500 m
1.21	Zimorodek (<i>Alcedo atthis</i>)	A229 ²⁾	Gniazdowanie co najmniej 20 par	Nieuregulowane doliny czystych rzek i strumieni, z urwistymi brzegami, rzadziej także obrzeża jezior	Wzdłuż głównych rzek Parku – Drawy i Płocicznej oraz wzdłuż obrzeży wszystkich zbiorników	Nie rzadziej niż raz na 6 lat, w dwóch następujących po sobie latach, a w miarę możliwości corocznie	1	Cały maj		Liczenie - najlepiej z wody - ptaków i zajętych nor
1.22	Dzięcioł zielony (<i>Picus viridis</i>)	A235 ²⁾	Liczba samców wykazujących zachowania terytorialne	Drzewostany liściaste w dolinach rzek, z dużym udziałem martwego drewna; skraje lasów liściastych (rzadziej mieszanych)	Starsze lasy liściaste z dużym udziałem martwego drewna	Nie rzadziej niż raz na 6 lat na całym obszarze lub co 3 lata na powierzchniach próbnych	2	20 marzec – 10 kwiecień	10 – 30 kwiecień	Liczenie w godzinach porannych odbywających się samców i samców reagujących na stymulację głosową
1.23	Dzięcioł czarny (<i>Dryocopus martius</i>)	A236 ²⁾	Liczba samców wykazujących zachowania terytorialne	Dojrzałe drzewostany liściaste i iglaste (zwykle powyżej 100-letnie), chętnie buczyny, z dużym udziałem martwych drzew	Dojrzałe drzewostany (powyżej 80-100 lat)	Nie rzadziej niż raz na 6 lat na całym obszarze lub co 3 lata na powierzchniach próbnych	2	20 marzec-10 kwiecień	10-30 kwiecień	Liczenie bębniących lub odbywających się samców i samców reagujących na stymulację głosową (punkty stymulacji głosowej rozmieszczonych co 500 m)
1.24	Dzięcioł średni	A238 ²⁾	Liczba samców wykazujących	Drzewostany liściaste	Drzewostany ponad 80-letnie	Nie rzadziej	2 – 3	2. połowa marca	1. połowa kwietnia	Szacowanie liczebności gatunku metodą

	<i>(Dendrocopos medius)</i>		zachowania terytorialne	z dominującym udziałem starych dębów	z dominującym udziałem dębów	niż raz na 6 lat na całym obszarze lub co 3 lata na powierzchniach próbnych				kartograficzną poprzez zaznaczanie na planie powierzchni miejsc wołania samców i głosów ptaków podczas kolejnych kontroli
1.25	Pliszka górska <i>(Motacilla cinerea)</i>	A261 ²⁾	Liczba zajętych rewirów	Rzeki o wartkim nurcie	Dolina Drawy oraz Płocicznej	Nie rzadziej niż raz na 6 lat na całym obszarze	3 – 4	2. połowa IV	2. połowa VI	Szacowanie liczebności gatunku metodą kartograficzną poprzez zaznaczanie na planie powierzchni miejsc wołania samców i głosów ptaków podczas kolejnych kontroli
1.26	Mucholówka mała <i>(Ficedula parva)</i>	A320 ²⁾	Liczba zajętych rewirów	Preferowane cieniste drzewostany z przewagą buka lub grabu, lipy, dębu, rzadziej lasy i bory mieszane	Ekosystemy leśne w wieku ponad 80-let; szczególnie cieniste buczyny	Co 3 lata na powierzchniach próbnych	4 – 6	Dwukrotny termin majowy: 2. i 3. dekada	Dwukrotny termin czerwcowy: 2. i 3. dekada	Szacowanie liczebności gatunku metodą kartograficzną, zaznaczanie na planie powierzchni miejsc śpiewu samców, ptaków z materiałem na gniazdo, ptaków zaniepokojonych i karmiących – na powierzchniach próbnych
2	Ssaki									
2.1	Mopek <i>(Barbastella barbastellus)</i>	1308 ¹⁾	Występowanie na terenie Parku	Zimowanie: schrony, piwnice. Żerowanie: tereny leśne	Znane i potencjalne miejsca zimowania	Raz do roku	1	Zima	-	Kontrola liczebności w wytypowanych schronieniach, określanie stopnia ich

										dostępności, zabezpieczenia przed niepokojeniem i kontrola warunków mikroklimatycznych panujących w tych zimowiskach.
					Powierzchnie i stanowiska letniego monitoringu nietoperzy	Co 3 lata	1	Lipiec	-	Odłowy badawcze w sieci chiropterologiczne.
2.2	Nocek duży (<i>Myotis myotis</i>)	1324 ¹⁾	Występowanie na terenie Parku.	Zimowanie: schrony, piwnice. Żerowanie: tereny leśne.	Znane i potencjalne miejsca zimowania	Raz do roku	1	Zima	-	Kontrola liczebności w wytypowanych schronieniach, określanie stopnia ich dostępności, zabezpieczenia przed niepokojeniem i kontrola warunków mikroklimatycznych panujących w tych zimowiskach
					Powierzchnie i stanowiska letniego monitoringu nietoperzy	Co 3 lata	1	Lipiec	-	Kontrola w lipcu budek lęgowych, strychów wskazanych do monitoringu w celu wykrycia miejsc rozrodu i miejsc dziennego przebywania gatunku. Odłowy badawcze w sieci chiropterologiczne
2.3	Bóbr europejski	1337 ¹⁾	Liczba rodzin	Cieki i jeziora	Teren Parku	Co 3 lata	1	Listopad – styczeń	-	Inwentaryzacja magazynów pokarmu,

	<i>(Castor fiber)</i>									nor i żeremi bobrów
2.4	Wilk <i>(Canis lupus)</i>	1352 ¹⁾	Liczba osobników	Cały teren	Teren Parku	Raz do roku	1	Zima	-	Inwentaryzacja stanu liczebności populacji poprzez liczenie tropów na śniegu
2.5	Wydra <i>(Lutra lutra)</i>	1355 ¹⁾	Liczba osobników	Cieki i jeziora	Teren Parku	Co 3 lata	1	Zima (grudzień)	-	Inwentaryzacja stanu liczebności populacji poprzez liczenie tropów na śniegu
3	Płazy									
3.1	Traszka grzebieniasta <i>(Triturus cristatus)</i>	1166 ¹⁾	Liczba obserwowanych osobników dorosłych/larw	Płytkie zbiorniki wodne	Wytypowane zbiorniki wodne Parku	Co 5 lat, w wersji minimum 30 losowo wybranych zbiorników	2	Kwiecień-maj	Czerwiec-lipiec	Kontrola I – nocne wyszukiwanie z latarką godujących osobników; dzienne wyszukiwanie jaj złożonych na drobnych liściach roślin wodnych. Kontrola II – kontrola sukcesu lęgowego. Liczenie larw i młodych osobników w zbiornikach wodnych poprzedzone odłowem w siatkę
4	Ryby									
4.1	Łosoś atlantycki <i>(Salmo salar)</i>	1106 ¹⁾	Zagęszczenie osobników na metr kwadratowy siedliska. Jakość siedliska mierzona wskaźnikiem EFI+ oraz parametrami hydromorfologicznymi	Rzeki	Stale odcinki próbne do badania ichtiofauny metodą elektrołowu w rzekach	Co 6 lat	1	Wrzesień-październik	-	Połowy badawcze za pomocą agregatu prądotwórczego, liczenie i pomiar ryb. Ocena liczebności oraz ocena siedliska według metody monitorowania gatunku przyjętej w Państwowym

										Monitoringu Środowiska
			Występowanie tarła	Rzeki	Stale odcinki próbne do poszukiwania i liczenia gniazd tarliskowych ryb łososiowatych	Corocznie	1	Listopad-grudzień	-	Liczenie gniazd tarliskowych
4.2	Koza (<i>Cobitis taenia</i>)	1149 ¹⁾	Zagęszczenie osobników na metr kwadratowy siedliska. Jakość siedliska mierzona wskaźnikiem EFI+ oraz parametrami hydromorfologicznymi	Rzeki i jeziora	Stale odcinki próbne do badania ichtiofauny metodą elektropołowu w rzekach. Stanowiska do badania ichtiofauny metodą elektropołowu w jeziorach	Co 6 lat	1	Wrzesień-październik	-	Połowy badawcze za pomocą agregatu prądotwórczego, liczenie i pomiar ryb. Ocena liczebności oraz ocena siedliska według metody monitorowania gatunku przyjętej w Państwowym Monitoringu Środowiska
4.3	Głowacz białopłetwy (<i>Cottus gobio</i>)	1163 ¹⁾	Zagęszczenie osobników na metr kwadratowy siedliska. Jakość siedliska mierzona wskaźnikiem EFI+ oraz parametrami hydromorfologicznymi	Rzeki	Stale odcinki próbne do badania ichtiofauny metodą elektropołowu w rzekach	Co 6 lat	1	Wrzesień-październik	-	Połowy badawcze za pomocą agregatu prądotwórczego, liczenie i pomiar ryb. Ocena liczebności oraz ocena siedliska według metody monitorowania gatunku przyjętej w Państwowym Monitoringu Środowiska
4.4	Różanka (<i>Rhodeus amarus</i>)	5339 ¹⁾	Zagęszczenie osobników na metr kwadratowy siedliska. Jakość siedliska mierzona wskaźnikiem	Rzeki i jeziora	Stale odcinki próbne do badania ichtiofauny metodą elektropołowu w rzekach.	Co 6 lat	1	Wrzesień-październik	-	Połowy badawcze za pomocą agregatu prądotwórczego, liczenie i pomiar ryb. Ocena liczebności oraz

			EFI+ oraz parametrami hydromorfologicznymi		Stanowiska do badania ichtiofauny metodą elektropołowu w jeziorach					ocena siedliska według metody monitorowania gatunku przyjętej w Państwowym Monitoringu Środowiska
4.5	Minóg strumieniowy (<i>Lampetra planeri</i>)	1096 ¹⁾	Zagęszczenie osobników na metr kwadratowy siedliska. Jakość siedliska mierzona wskaźnikiem EFI+ oraz parametrami hydromorfologicznymi	Rzeki	Stale odcinki próbne do badania ichtiofauny metodą elektropołowu w rzekach	Co 6 lat	1	Wrzesień- październik	-	Połowy badawcze za pomocą agregatu prądotwórczego, liczenie i pomiar ryb. Ocena liczebności oraz ocena siedliska według metody monitorowania gatunku przyjętej w Państwowym Monitoringu Środowiska
5	Bezkręgowce									
5.1	Poczwarówka zwężona (<i>Vertigo angustior</i>)	1014 ¹⁾	Zagęszczenie osobników na metr kwadratowy stanowiska	Nieużytkowane, dobrze uwodnione turzycowiska	Turzycowiska z turzycami wielkokepkowymi	Co 5 lat	1	Czerwiec	-	Liczenie osobników na znanych stanowiskach, na losowo wybranych powierzchniach próbnych oraz ocena siedliska według metody monitorowania gatunku przyjętej w Państwowym Monitoringu Środowiska
5.2	Poczwarówka jajowata (<i>Vertigo moulinsiana</i>)	1016 ¹⁾	Zagęszczenie osobników na metr kwadratowy stanowiska	Nieużytkowane dobrze uwodnione turzycowiska	Turzycowiska z turzycami wielkokepkowymi	Co 5 lat	1	Czerwiec	-	Liczenie osobników na znanych stanowiskach, na losowo wybranych powierzchniach próbnych według metody monitorowania

										gatunku przyjętej w Państwowym Monitoringu Środowiska
5.3	Skójka gruboskorupowa (<i>Unio crassus</i>)	1032 ¹⁾	Ciągłe i liczne występowanie w Drawie i Płocicznej	Rzeki	Na stanowiskach: – Kładka Podegradzie, – Kładka Konotop, – Wydrzy Głaz	Co 5 lat	1	Lipiec	-	Liczenie i pomiar osobników oraz ocena siedliska według metody monitorowania gatunku przyjętej w Państwowym Monitoringu Środowiska, bez naruszania dna akwenów
5.4	Zatoczek łamliwy (<i>Anisus vorticulus</i>)	4056 ¹⁾	Utrzymanie występowania w jez. Moczal	Silnie zarastające akweny eutroficzne	Jez. Moczal	W 1-2 roku obowiązywania planu i następnie co 5 lat	1	Czerwiec	-	Ocena zagęszczenia populacji przez odłów siatką hydrobiologiczną, z wypuszczeniem złowionych osobników
5.5	Trzepla zielona (<i>Ophiogomphus cecilia</i>)	1037 ¹⁾	Liczebność i zagęszczenie osobników	Cieki różnej szerokości, położone wśród bogatej strukturalnie roślinności (lasy, łąki)	Na stanowiskach: Drawa Barnimie, Drawa-Bogdanka, Drawa-Mostniki, Płociczna-Sitno, Płociczna-Ostrowiec	Co 3 lata	2	1. dekada czerwca	2-3. dekada czerwca	Liczenie wylinek na wyznaczonych odcinkach brzegu rzeki
5.6	Zalotka większa (<i>Leucorrhinia pectoralis</i>)	1042 ¹⁾	Pospolite występowanie w jeziorach Parku	Czyste zarastające szuwarem zbiorniki z wykształconą strefą nymfeidów	Na stanowiskach: Sitno (408a, zachodni brzeg), Płociowe (407a, północny kraniec), Jamno (406a, północny kraniec), Zdroje (409a, -	Co 3 lata	1	III dekada maja	-	Liczenie latających samców oraz wylinek na 100 m odcinku brzegu jeziora lub na całych brzegach jeziora dystroficznego

					południowy kraniec), Jezioro Ostrowieckie (415a, most), Miradz (45f), Pustelnik (77b), Pustelnia (84d).					
5.7	Czerwończyk nieparek (<i>Lycaena dispar</i>)	1060 ¹⁾	Liczba osobników dorosłych obserwowanych na transekcje	Wilgotne łąki ze szczawiem (<i>Rumex</i> sp.)	Wilgotne łąki, torfowiska niskie	Co 5 lat	2	Czerwiec	Lipiec	Zgodnie z wytycznymi dla monitoringu opracowywanymi przez GIOŚ
5.8	Pachnica dębowa (<i>Osmoderma barnabita</i>)	1084 ¹⁾	Liczba zasiedlonych drzew	Stare dziuplaste drzewa liściaste z dobrze rozwiniętymi próchnowiskami	Uroczysko Radęcin oraz inne stanowiska w przypadku ich zlokalizowania	Co 3 lata	1-2	Lipiec – sierpień	-	Wyszukiwanie i liczenie zasiedlonych drzew na podstawie obecności odchodów larw
6	Rośliny									
6.1	Lipiennik Loesela (<i>Liparis loeseli</i>)	1903 ¹⁾	Zachowanie istniejącego stanowiska w uroczysku Kłocie Ostrowieckie	Lipiennik Loesela (<i>Liparis loeseli</i>)	Stanowisko w uroczysku Kłocie Ostrowieckie	Co rok	1	Lipiec-sierpień	-	Liczenie osobników kwitnących i płonnych
						Rejestracja ciągła	-	Ciągle		Ciągła rejestracja poziomu wody gruntowej za pomocą rejestrującego czujnika automatycznego

Rozdział 10

OBSZARY I MIEJSCA UDOSTĘPNIANE DLA CELÓW EDUKACYJNYCH, TURYSTYCZNYCH, REKREACYJNYCH, AMATORSKIEGO POŁOWU RYB ORAZ SPOSOBY ICH UDOSTĘPNIANIA

1. Obszary i miejsca udostępniane dla celów edukacyjnych

Lp.	Obszary i miejsca udostępniane ⁶⁾	Sposoby udostępniania	Maksymalna liczba osób mogących przebywać jednocześnie w danym miejscu
1	Sala edukacyjna w budynku dyrekcji Parku, oddział 110A	Pod opieką edukatora	30
2	Sala edukacyjna w budynku Stacji Terenowej Parku w Ostrowitem, oddział 318	Pod opieką edukatora	50
3	Centrum edukacyjno-recepcyjne w Drawnie, Izba Tradycji Kulturowej w Ostrowitem, punkty informacyjno-recepcyjne w Bogdance i w Głusku – po ich zorganizowaniu.	Indywidualnie lub grupowo	Bez limitu
4	Ścieżki dydaktyczne: 1. „Barnimie”, 2. „Międzybór”, 3. „Drawnik”, 4. „Jezioro Ostrowieckie”, 5. „Głusko”, 6. ścieżka edukacji geologicznej w dolinie Drawy k. Drawnika, 7. inne, po wyznaczeniu i zorganizowaniu wg potrzeb w strefie recepcyjnej ruchu turystycznego obejmującej oddziały 110-130, 338-340, 354-355, 368-370, 377, 385-386, 393-394, 402-405	Indywidualnie lub grupowo	120 na każdej ze ścieżek

5	Powierzchnie edukacyjne: 1. „Geologia” (112d), 2. „Kamienie” (113c), 3. kolekcja dendrologiczna drzew i krzewów Puszczy Drawskiej (124f, 128c) po jej zorganizowaniu, 4. kolekcje tradycyjnych drzew i krzewów oraz roślin uprawnych oraz tradycyjne sady (112b, 137Aa, 370d) 5. inne, po wyznaczeniu i zorganizowaniu wg potrzeb w strefie recepcyjnej ruchu turystycznego obejmującej oddziały 110-130, 338-340, 354-355, 368-370, 377, 385-386, 393-394, 402-405.	Indywidualnie lub grupowo	60 na każdej powierzchni
6	Dawne cmentarze w Ostrowitem (303g), Springe (312g) i Kniei (164b)	Indywidualnie lub grupowo	60 na każdym obiekcie
7.	Park podworski w Barnimiu	Indywidualnie lub grupowo	Bez limitu
8.	Nieudostępniony w inny sposób obszar Parku objęty ochroną czynną lub krajobrazową, z wyłączeniem stref wyznaczonych dla ochrony antropofobnych gatunków zwierząt	Poruszanie się tylko pieszo, pod opieką edukatora	60

2. Obszary i miejsca udostępniane dla celów turystycznych

Lp.	Obszary i miejsca udostępniane ⁶⁾	Sposoby udostępniania	Maksymalna liczba osób mogących przebywać jednocześnie w danym miejscu
1	Rzeka Drawa w granicach Parku	<ol style="list-style-type: none"> 1. Udostępnianie do spływów kajakowych od 1 lipca do 15 marca, w godzinach od 09:00 do 19:00. 2. Spływ wyłącznie przy użyciu sprzętu pływającego o napędzie wiosłowym. 3. Spływ po wniesieniu opłaty. 4. Dozwolony spływ rzeką bez wychodzenia na brzeg, poza miejscami wyznaczonymi do biwakowania lub odpoczynku i koniecznością ominięcia zwałów drzew uniemożliwiających 	750

		<p>przepłynięcie.</p> <p>5. Możliwość wodowania i odbioru kajaków na miejscach biwakowania Drawnik, Barnimie, Bogdanka, Sitnica, Pstrąg, Kamienna.</p> <p>6. Jeżeli 1 lipca przypada w weekend, udostępnianie Drawy do spływów kajakowych rozpoczyna się w piątek tegoż weekendu</p>	
2	Korytnica, od mostu Bogdanka do ujścia Korytnicy do Drawy	<p>1. Udostępnienie nieodpłatne, od 1 lipca do 15 marca, w godzinach od 09:00 do 19:00.</p> <p>2. Jeżeli 1 lipca przypada w weekend, udostępnianie Korytnicy do spływów kajakowych rozpoczyna się w piątek tegoż weekendu</p>	Bez limitu
3	Miejsca odbioru kajaków: 1. „Most Zatom”, 2. „Korytnica”, 3. „Most niskowodny”	Możliwość odbioru kajaków. Brak możliwości biwakowania.	Bez limitu
4	Miejsce odpoczynku „Kładka Podegrodzie”	Możliwość odpoczynku. Brak możliwości biwakowania.	70
5	Miejsce odpoczynku „Most Barnimie”	Możliwość odpoczynku. Brak możliwości biwakowania.	70 osób, z możliwością organizacji uroczystości kościelnych oraz imprez promocyjnych i edukacyjnych Parku bez limitu osób
6	Miejsca biwakowania nad Drawą: 1. „Drawnik”, 2. „Barnimie”, 3. „Bogdanka”, 4. „Sitnica”, 5. „Pstrąg”, 6. „Kamienna”	<p>1. Możliwość biwakowania przez cały rok po wniesieniu opłaty. Liczba miejsc limitowana w celu zapewnienia turystom komfortu pobytu oraz utrzymania liczby korzystających z miejsc biwakowania w granicach ich pojemności turystycznej.</p> <p>2. Zabronione jest mycie się w rzece z używaniem mydła, szamponów i innych detergentów.</p> <p>3. Palenie ognisk na miejscach biwakowania dozwolone jest tylko w wyznaczonych do tego celu miejscach.</p> <p>4. Parkowanie pojazdów na miejscach biwakowania jest dozwolone wyłącznie w oznakowanej strefie do tego przeznaczonej</p>	<p>1. Drawnik – 50 osób, z możliwością organizacji imprez promocyjnych i edukacyjnych Parku bez limitu osób,</p> <p>2. Barnimie – 60 osób,</p> <p>3. Bogdanka – 200 osób,</p> <p>4. Sitnica – 80 osób,</p> <p>5. Pstrąg – 200 osób,</p> <p>6. Kamienna – 60 osób</p>
7	Szlaki turystyczne: 1. Szlak czerwony Drawno – Barnimie	1. Udostępnione do ruchu pieszego, rowerowego i narciarskiego, od świtu do zmierzchu.	60 osób dziennie na każdym z wymienionych

	<ol style="list-style-type: none"> 2. Szlak czerwony Barnimie – Zatom 3. Szlak czerwony Zatom – Święta Hala – Moczele 4. Szlak czerwony Moczele – Głusko 5. Szlak czerwony Głusko – Elektrownia Wodna Kamienna – Stare Osieczno 6. Szlak czerwony Jeleni Róg – Most za Węgornią – Pustelnia 7. Szlak czerwony Pustelnia – most na Płyćcinie – punkt widokowy Śmiałkowe Wzgórze – jez. Zdroje (Wydrowe) – jez. Marta – Martwica 8. Szlak niebieski Dolina Cieszynki – most za Węgornią – punkt widokowy Stara Węgornia – Ostrowite 9. Szlak niebieski Ostrowite – jez. Czarne – most Karolinka – Jagoda 10. Szlak niebieski Martwica – Głodne Jezioro – most na Runicy 11. Szlak niebieski Most koło Miradza – Miradz 12. Szlak niebieski Moczele – jez. Ostrowieckie 13. Szlak czarny jez. Ostrowieckie – Ostrowite 14. Szlak żółty Pustelnia – Jez. Ostrowieckie – Głusko 15. Szlak żółty Jagoda – Stare Osieczno 16. Szlak zielony Zatom – leśniczówka Międzybór – Tragankowe Urwisko 	<ol style="list-style-type: none"> 2. Do poruszania się rowerem na odcinkach trudnych i uciążliwych mogą być wyznaczone alternatywne, równoległe drogi leśne 	<p>odcinków szlaków</p>
8	<p>Szlaki konne:</p> <ol style="list-style-type: none"> 1. Oznakowany szlak konny „Zatom”, 2. Oznakowany szlak konny „Drawnik – Zatom” 	<p>Udostępnione do jazdy konnej wierzchem, od świtu do zmierzchu</p>	<p>30 dniennie na każdym z wymienionych szlaków</p>
9	<p>Drogi dla pojazdów, inne niż drogi publiczne:</p> <ol style="list-style-type: none"> 1. Miradz – Martew, 2. Pustelnia – Załom, 3. Drogi dojazdowe do miejsc biwakowania Barnimie, Bogdanka, Sitnica, Pstrąg, Kamienna oraz do wyznaczonych miejsc obioru 	<p>Udostępnione do ruchu pojazdów przez całą dobę</p>	<p>Bez limitów liczby osób</p>

	kajaków.		
10	Miejsca postoju pojazdów: „Sitno”, „Drewniany Kamień”, „Pustelnia”, „Rogoźnica”, „Jezioro Ostrowieckie”, „Ostrowite”, „Springe”, „Bogdanka”, „Międzybór”	Możliwość postoju pojazdów, przez całą dobę	Bez limitów liczby osób

3. Obszary i miejsca udostępniane dla celów rekreacyjnych

Lp.	Obszary i miejsca udostępniane ⁶⁾	Sposoby udostępniania	Maksymalna liczba osób mogących przebywać jednocześnie w danym miejscu
1	Miejsce rekreacji nad jez. Ostrowieckim (oddział 355b)	Udostępnione do plażowania i rekreacji nadwodnej	40
2	Park podworski w Barnimiu	Indywidualnie lub grupowo	Bez limitu

4. Obszary i miejsca udostępniane dla celów amatorskiego połowu ryb

Lp.	Obszary i miejsca udostępniane	Sposoby udostępniania	Maksymalna liczba osób mogących przebywać jednocześnie w danym miejscu
1	Jez. Sitno – brzeg przy oddziałach 14, 15	<ol style="list-style-type: none"> 1. Udostępnianie tylko w okresie 1 kwietnia – 30 listopada. 2. Połów tylko z pomostów. 3. Połów po wykupieniu licencji w Parku, których liczba jest limitowana w celu minimalizacji presji wędkowania na przyrodę DPN. 4. Wymiar ochronny dla szczupaka 50 cm i limit dzienny 2 sztuki, zabrania się połowu troci jeziorowej, łososia, certy, nie obowiązują limity ilościowe połowu leszczy, płoci i krąpi. 5. Połów bez zanieczyszczenia ryb ani stosowania żywych ryb jako przynęty. 6. Obowiązek przedłożenia Parkowi informacji o dokonanych połowach. 7. Dojście do stanowisk wędkarskich wyłącznie oznakowanym dojściem od miejsca postoju pojazdów 	20 osób dziennie
2	Jez. Ostrowieckie – brzeg przy oddziałach 93, 100, 108, 306, 321, 340, 355	<ol style="list-style-type: none"> 1. Udostępnianie tylko w okresie 1 kwietnia – 30 listopada. 2. Połów tylko z pomostów. 3. Połów po wykupieniu licencji w Parku, których liczba jest limitowana w celu minimalizacji presji wędkowania na przyrodę DPN. 	50 osób dziennie

		<ol style="list-style-type: none"> 4. Wymiar ochronny dla szczupaka 50 cm i limit dzienny 2 sztuki, zabrania się połowu troci jeziorowej, łososia, certy, nie obowiązują limity ilościowe połowu leszczy, płoci i krąpi. 5. Połów bez zaniechania ryb ani stosowania żywych ryb jako przynęty. 6. Obowiązek przedłożenia Parkowi informacji o dokonanych połowach. 7. Dojście do stanowisk wędkarskich wyłącznie szlakiem turystycznym biegnącym brzegiem jeziora i oznakownym dojściem. 	
3	Rzeka Drawa od wypływu z jez. Dubie w Drawnie do mostu niskowodnego k. Żeleźnicy (oddziały 427-430)	<ol style="list-style-type: none"> 1. Udostępnianie w okresach: <ol style="list-style-type: none"> a) od 1 stycznia do 31 stycznia wyłącznie na sztuczną muchę i z wyłączeniem możliwości połowu lipienia, b) od 1 lutego do 15 marca na sztuczną muchę lub spinning, z wyłączeniem możliwości połowu lipienia, c) od 1 lipca do 30 września na sztuczną muchę lub spinning, d) od 1 października do 31 grudnia wyłącznie na sztuczną muchę. 2. Połów po wykupieniu licencji w Parku, których liczba jest limitowana w celu minimalizacji presji wędkowania na przyrodę DPN. 3. Połów wyłącznie na zasadzie łowienia i wypuszczania („no kill”), niedozwolone zabieranie ryb. 4. Sztuczne muchy muszą być wykonane na haczykach bezzadziurowych, a kotwice pozbawione zadziurów. 5. Dojście do rzeki wyłącznie udostępnionymi drogami i szlakami turystycznymi. Wędkarzom dozwolone jest poruszanie się w nurcie rzeki i po jej brzegach. 6. Jeżeli 1 lipca przypada w weekend, udostępnianie rozpoczyna się w piątek tegoż weekendu 	20 osób dziennie

Rozdział 11

MIEJSCA, W KTÓRYCH MOŻE BYĆ PROWADZONA DZIAŁALNOŚĆ HANDLOWA I ROLNICZA

1. Wykaz miejsc, w których może być prowadzona działalność handlowa

Lp.	Miejsce udostępniane	Lokalizacja ⁶⁾
1.	Sklepy wiejskie	Głusko, Zatom
2.	Siedziba Parku lub centrum recepcyjno-edukacyjne Parku po jego zorganizowaniu	Drawno
3.	Punkt Informacji Turystycznej – Przystań Wodna w Drawnie	Drawno
4.	Punkt Informacyjny w Głusku	Głusko
5.	Izba Tradycji Kulturowej – po jej zorganizowaniu	Ostrowite
6.	Punkt recepcyjno-informacyjno-edukacyjny Bogdanka, w przypadku jego zorganizowania	Bogdanka
7.	Szkółka tradycyjnych odmian lokalnych roślin uprawnych i ozdobnych	Drawnik
8.	Miejsca udostępnione do biwakowania (możliwość prowadzenia sprzedaży obwoźnej za zgodą dyrektora Parku)	Miejsca biwakowania: Drawnik, Barnimie, Bogdanka, Sitnica, Pstrąg, Kamienna

2. Wykaz miejsc, w których może być prowadzona działalność rolnicza

Lp.	Miejsce udostępniane ⁶⁾
1.	Oddziały: 110Ao,p,r,t,w, 112b, 121a,i,k, 125c,d,f,g,i, 126b, 219o, 370d – prowadzenie tradycyjnych upraw rolnych, w tym upraw tradycyjnych roślin uprawnych
2.	Oddziały: 112b, 137Aa, 370d – prowadzenie sadów
3.	Oddziały: 10i, 12b, 12d, 12l, 12n, 12o, 13b, 13c, 16i, 17f, 19a, 19b, 20a, 21b, 30g, 31a, 31i, 40i, 49f, 51f, 52d, 52g, 53h, 55c, 56b, 56c, 56d, 78c, 103g, 103h, 110c, 118c, 120a, 121dx, 125h, 126f, 127a, 143g, 143i, 145b, 148d, 150i, 200g, 213h, 213k, 219j, 219k, 226h, 230f, 232d, 292i, 294d, 310l, 312k, 312p, 318d, 318g, 318l, 343b, 353f, 360d, 369f, 369i, 385n, 386k, 386p, 387f, 392b, 393l, 393o, 393p, 393t, 393w, 394c, 394f, 394h, 394k, 398l, 398n, 398o, 401c, 402m, 402n, 403b, 403c, 403k, 404g, 404l, 404m, 141Aa, 142Ac – koszenie lub wypas, stanowiące działanie ochronne dla ochrony półnaturalnych ekosystemów nieleśnych.
4.	Użytki rolne w strefie ochrony krajobrazowej.

Rozdział 12

USTALENIA DO STUDIÓW UWARUNKOWAŃ I KIERUNKÓW ZAGOSPODAROWANIA PRZESTRZENNEGO GMIN, MIEJSCOWYCH PLANÓW ZAGOSPODAROWANIA PRZESTRZENNEGO, PLANÓW ZAGOSPODAROWANIA PRZESTRZENNEGO WOJEWÓDZTWA LUBUSKIEGO, WIELKOPOLSKIEGO I ZACHODNIOPOMORSKIEGO, DOTYCZĄCE ELIMINACJI LUB OGRANICZENIA ZAGROŻEŃ WEWNĘTRZNYCH LUB ZEWNĘTRZNYCH NA OBSZARZE PARKU ORAZ WSKAZANIA NIEZBĘDNE DO UTRZYMANIA LUB ODTWORZENIA WŁAŚCIWEGO STANU OCHRONY SIEDLISK PRZYRODNICZYCH ORAZ GATUNKÓW ROŚLIN I ZWIERZĄT DLA, KTÓRYCH OCHRONY WYZNACZONO OBSZARY NATURA 2000 LASY PUSZCZY NAD DRAWĄ PLB320016 I UROCZYSKA PUSZCZY DRAWSKIEJ PLH320046

I. Określa się następujące ustalenia do studiów uwarunkowań i kierunków zagospodarowania przestrzennego części gmin Bierzwnik, Człopa, Drawno, Dobiegniew, Krzyż Wlkp., Tuczno, położonych na obszarze Parku i otuliny, miejscowych planów zagospodarowania przestrzennego, planów zagospodarowania przestrzennego województw: zachodniopomorskiego, lubuskiego i wielkopolskiego, dotyczące eliminacji lub ograniczenia zagrożeń zewnętrznych:

- 1) W zakresie ochrony powiązań ekologicznych Parku proponuje się:
 - a) zachowanie ciągłości kompleksów leśnych w kierunku północnym, wschodnim i południowo-wschodnim, zachodnim, w tym uwzględnienie potrzeby zachowania drożności korytarzy ekologicznych dla zwierząt lądowych w przypadku lokalizacji inwestycji mogących stanowić barierę ekologiczną,
 - b) zachowanie otuliny Parku jako terenu wolnego od elektrowni wiatrowych,
 - c) odtworzenie i zachowanie ciągłości ekologicznej rzek dla ryb dwuśrodowiskowych: Drawy, Noteci, Warty i Odry na terenie Parku i w biegu rzek poniżej niego,
 - d) odtworzenie i zachowanie ciągłości ekologicznej rzek Słopiczy powyżej Parku do jeziora Dominikowskiego oraz Korytnicy powyżej Parku do jeziora Nowa Korytnica, jako potencjalnych miejsc tarliskowych ryb żyjących na obszarze Parku,
 - e) dążenie do ograniczania wielkopowierzchniowego ogradzania terenów, tworzącego lokalne bariery ekologiczne,
 - f) utworzenie lokalnej sieci ekologicznej Puszczy Drawskiej złożonej z form ochrony przyrody, w szczególności rezerwatów przyrody, użytków ekologicznych i innych w razie potrzeby, zapewniających możliwość rozprzestrzeniania się roślin, grzybów i zwierząt o wysokich wymaganiach względem jakości środowiska przyrodniczego.
- 2) W zakresie planowania przestrzennego proponuje się – wskazanie obszarów miejscowości Głusko i Zatom, jako wymagających sporządzenia miejscowych planów zagospodarowania przestrzennego obejmujących całość tych miejscowości, uwzględniających, w szczególności ochronę przyrody, ochronę zabytkowego układu ruralistycznego oraz ochronę tradycyjnych lokalnych cech architektury, w tym elementów, o których mowa w pkt 5b.
- 3) W zakresie stosunków wodnych i gospodarowania wodami proponuje się:
 - a) utrzymanie naturalnego charakteru strefy brzegowej wód w otulinie Parku, jako zabezpieczenia przed dopływem do Parku zanieczyszczeń, za wyjątkiem przeciwdziałania sytuacjom zagrożenia bezpieczeństwa ludzi i mienia,
 - b) wykluczenie poborów wód podziemnych mogących wpłynąć negatywnie na przyrodę Parku, w tym na stan ekosystemów zasilanych wodami podziemnymi.
- 4) W zakresie gospodarki rolnej i leśnej proponuje się:
 - a) dążenie do utrzymania obecnej granicy polno-leśnej w otulinie Parku,
 - b)
 - c) nielokalizowanie, na terenie Parku i otuliny, ferm norek,
 - d) zapewnienie ochrony wód przed dopływem biogenów, w tym poprzez stosowanie stref buforowych przy brzegach wód i rowów;
- 5) W zakresie ochrony zabytków i opieki nad zabytkami proponuje się:
 - a) uwzględnienie ochrony zabytków na obszarze Parku, w szczególności

- układu ruralistycznego osady Ostrowite i czterech zagród składających się na tę osadę,
 - osady Głusko w granicach dawnego kompleksu dworsko-parkowo-folwarcznego, wraz z kościołem, budynkiem folwarcznym (czworak), zagrodami nr 1, 2, 3, 22, 23 oraz Głusko-Rybakówka), dawną kostnicą, kuźnią, trafostacją, pozostałościami wodociągu wiejskiego, pomnikiem poległych w I wojnie światowej; w tym uwzględnienie konieczności ochrony w/w obiektów, utrzymania i konserwacji historycznego układu i gabarytu dróg, utrzymania i kontynuacji historycznej linii zabudowy wzdłuż drogi Drawno-Stare Osieczno, niedopuszczenia do powstania drugiej linii zabudowy na tyłach istniejących posesji, utrzymania i kontynuacji rozplanowania zabudowy w obrębie działek we wsi - dwubudynkowe z budynkiem mieszkalnym usytuowanym kalenicowo, ochrony przed zabudową enklaw krajobrazu otwartego, utrzymania tradycyjnych cech architektury lokalnej,
 - parku w Głusku,
 - elektrowni wodnej Kamienna,
 - wsi Zatom w granicach historycznego zainwestowania, wraz z zagrodami 1, 2, 4, 6, 15, 17, 18, 19, 22, 38, 40, 45, 46, 47, 48, 49, 50, 54, budynkami gospodarczymi na posesjach 4, 15, 22, 54, dawną szkołą (nr 36), dawną remizą, trafostacją, miejscem dawnej lokalizacji pomnika poległych w I wojnie światowej; w tym uwzględnienie konieczności ochrony w/w obiektów, utrzymania i konserwacji historycznego przebiegu drogi z zachowaniem jej przebiegu, przekroju, linii rozgraniczających; kontynuacji historycznej linii zabudowy z uwzględnieniem pierwotnego owalnicowego układu przestrzennego wsi (zabudowa odsunięta w głąb parceli w centralnej części układu przestrzennego) i kalenicowego układu budynków mieszkalnych, lokalizowanych z frontu; kontynuacji organizacji zabudowy w ramach zagród (trzy i czterobudynkowe w centralnej części wsi, dwubudynkowe na obrzeżach), z zamknięciem podwórza budynkiem równoległym do mieszkalnego; rewaloryzacji układu przestrzennego poprzez możliwość wypełnienia pustek po rozebranych i nieodtworzonych budynkach mieszkalnych; uczytelnienia dawnego owalnicowego układu przestrzennego wsi na trójkątnej działce przed posesjami o nr 13, 14 i 15, w szczególności poprzez zmianę przebiegu ogrodzeń na zgodny z granicami działek, kontynuacji tradycyjnej szerokości frontu parceli budowlanej w podziałach własnościowych, zachowanie i kontynuacja tradycji przedogródków, nielokalizowania nowej zabudowy wzdłuż dawnych dróg polnych na tyłach historycznych zagród, ochrony przed zabudową enklaw krajobrazu otwartego oraz niedopuszczenie do ich zalesienia lub zarośnięcia, utrzymania tradycyjnych cech architektury lokalnej,
 - zabytkowych zagród leśniczówek w Rogoźnicy, Zaciszu, Żeleźnicy, Międzyborze, Mostnikach, w tym zachowania tradycyjnych cech architektury lokalnej,
 - budynku przy ul. Kolejowej 20 w Drawnie, przewidywanego do adaptacji na cele edukacyjne lub muzealne Parku, w tym zachowania cech jego tradycyjnej architektury,
 - założenia dworsko-parkowego w Barnimiu wraz z pozostałościami dworu; z uwzględnieniem potrzeby jego rewaloryzacji,
 - brukowych nawierzchni dróg, w szczególności Głusko-Podszkle, Osieczno-Moczele-granica Parku, dojazd do miejsca biwakowania Pstrąg, dojazd do Świętej Hali oraz droga w kierunku Radachowa, a także kamiennych słupów przydrożnych i drogowaskazowych,
 - mostów o walorach zabytkowych: kolejowego na Drawie k. Drawnika, drogowego w Barnimiu, drogowego w Moczelałach, drogowego na Kanale Głuchym w ciągu drogi do Ostrowitego, drogowego niskowodnego na Drawie w Głusku,
 - alei przydrożnych w Głusku, Ostrowitem i Zatomiu, z uwzględnieniem potrzeby uzupełnienia powstających w nich luk,
 - systemu Kanału Sicińskiego, Kanału Głuchego i kompleksu stawów Rybakówka, jako zabytku hydrotechniki,
 - pozostałości umocnień Wału Pomorskiego jako zabytków techniki fortyfikacyjnej,
- b) uwzględnienie zachowania i kontynuacji lokalnych cech tradycyjnej architektury w Parku, w tym:
- ceglanego lica ścian lub konstrukcji ryglowej ścian, podmurówek kamiennych, dachów dwuspadowych pokrytych dachówką ceramiczną, okien o kształcie pionowego prostokąta z podziałami, ganków drewnianych,
 - usytuowania budynków na działce: budynek mieszkalny usytuowany kalenicowo zgodnie z historyczną linią zabudowy, pozostałe budynki w układzie czworobocznym z tyłu, przedogródki z frontu, ogrodzenia, bramy, furtki drewniane sztachetowe,
 - tradycyjnych nasadzeń w obrębie przedogródków, lokalne odmiany sadowniczo-ogrodnicze w ogrodach,

- utwardzenia wjazdów, chodników na działce - kamienne bruki,
 - profilu ulic - jezdnia utwardzona (najlepiej kamienną kostką brukową), pobocze ziemne, między jezdnią i poboczem odwodnienie umocnione drobnym/małym kamieniem polnym,
 - formy architektonicznej budynków mieszkalnych: parterowe o wysokości do okapu dachu zbliżonej do budynków historycznych, dach stromy, symetryczny o kącie nachylenia połaci 45°, kryty dachówką ceramiczną, możliwe stosowanie naczółków, niewielkich lukarn typu „wół oko” i deskowania szczytów; murowane z elewacjami z cegły klinkierowej lub o konstrukcji szkieletowej drewnianej z wypełnieniem cegłą (lico klinkierowe lub otynkowane) lub tynkowane z detalem (obramowania okien i drzwi) z klinkieru, kamienna podmurówka; okna stojące, stolarka z krzyżowym podziałem z zaleceniem dalszych drobniejszych podziałów (bez stosowania okien o asymetrycznym podziale); nadproża okienne i drzwiowe płaskie lub spłaszczony łuki; możliwe drewniane ganki, kamienne lub murowane schodki przed drzwiami wejściowymi; zalecane drewniane okiennice,
 - forma architektoniczna pozostałych budynków w obrębie działki: parterowe o wysokości nie większej niż do kalenicy dachu budynku mieszkalnego na danej działce; dachy strome o kącie nachylenia połaci 45° kryte dachówką ceramiczną; murowane z elewacjami z cegły klinkierowej lub tynkowane, także o konstrukcji szkieletowej drewnianej z wypełnieniem cegłą (lico klinkierowe lub otynkowane; deskowanie szczytów i pasa pod okapem dachu.
- c) wskazanie zachowania i kontynuacji lokalnych cech tradycyjnej architektury jako pożądanego kierunku w otulinie Parku,
- d) uwzględnienie ochrony zabytków w otulinie Parku, stanowiących element środowiska kulturowego Parku.
- 6) Wskazania w zakresie szczególnych warunków zagospodarowania terenów oraz niezbędnych ograniczeń w ich użytkowaniu, proponuje się:
- a) skablowanie lub likwidacja napowietrznych linii energetycznych na terenie Parku,
 - b) wyznaczenie obszarów rozwoju miejscowości, na których przewiduje się tworzenie nowej zabudowy i uzupełnienia istniejącej zabudowy, obejmujących wszystkie funkcje konieczne do prawidłowego rozwoju wsi, w tym funkcje publiczne, cenne kulturowo oraz uwzględniających lokalne korytarze ekologiczne, zaproponowanych w części II załącznika,
 - c) ograniczanie lokalizacji zabudowy w Parku i otulinie, poza obszarami rozwoju miejscowości o których mowa w pkt b,
 - d) utrzymanie drogi Stare Osieczno-Bogdanka w charakterze drogi lokalnej, nieprowadzącej ruchu tranzytowego,
 - e) przy przebudowie i budowie nowych źródeł światła stosowanie oświetlenia ograniczającego rozpraszanie światła.
- 7) W zakresie ochrony wód i gleb, proponuje się:
- a) dążenie do wyposażenia wszystkich jednostek osadniczych w Parku i otulinie w infrastrukturę ochrony środowiska, a w szczególności w lokalne lub zbiorcze sieci kanalizacji sanitarnej, w lokalne systemy podczyszczania wód opadowych zbieranych z terenów komunikacyjnych i przemysłowych (dróg, parkingów, obiektów turystycznych i innych nawierzchni utwardzonych), z możliwością stosowania zbierania ścieków w szczelnych zbiornikach bezodpływowych,
 - b) stosowanie, w utrzymywaniu wód w otulinie Parku, dobrych praktyk, ograniczających zamulenie wód, podtrzymujących zdolność samooczyszczania przez utrzymanie zróżnicowania hydromorfologicznego; utrzymujących naturalną roślinność w wodach i na ich brzegach, w tym zadrzewienia, zakrzewienia i strefy roślinności zielonej stanowiące strefy buforowe wzdłuż wód.
- 8) W zakresie ochrony powietrza, proponuje się – promowanie w obszarze Parku i jego otuliny niskoemisyjnych technologii grzewczych oraz odnawialnych źródeł energii niewpływających negatywnie na krajobraz i ekosystemy.

Część II. Obszary rozwojowe miejscowości, o których mowa w części I, pkt 6b

Legenda:

- Granica DPN
- Granica otuliny DPN
- Działy ewidencyjne gruntów
- Budynki
- Zabudowa
- Łąki i pastwiska
- Drzewostany
- Zręby
- Uprawy i miodniki
- Grunty orne
- Wody stojące
- Wody płynące
- Sady
- Bagna i torfowiska
- Zadrzewienia

Użytkowanie terenów

- DPN Obiekty będące własnością Drawieńskiego Parku Narodowego
- A Obiekty administracji
- A/UG Obiekty administracji z usługą gastronomii
- UG Obiekty usług gastronomii
- UH Obiekty usług handlu
- UH/UG Obiekty usług handlu i gastronomii
- UI Obiekty usług innych
- UK Obiekty usług kultury
- UO Obiekty usług oświaty
- UR Obiekty usług rzemiosła
- US Obiekty usług sportu i rekreacji
- UT Obiekty usług turystycznych
- UT/UG Obiekty usług turystycznych i gastronomii

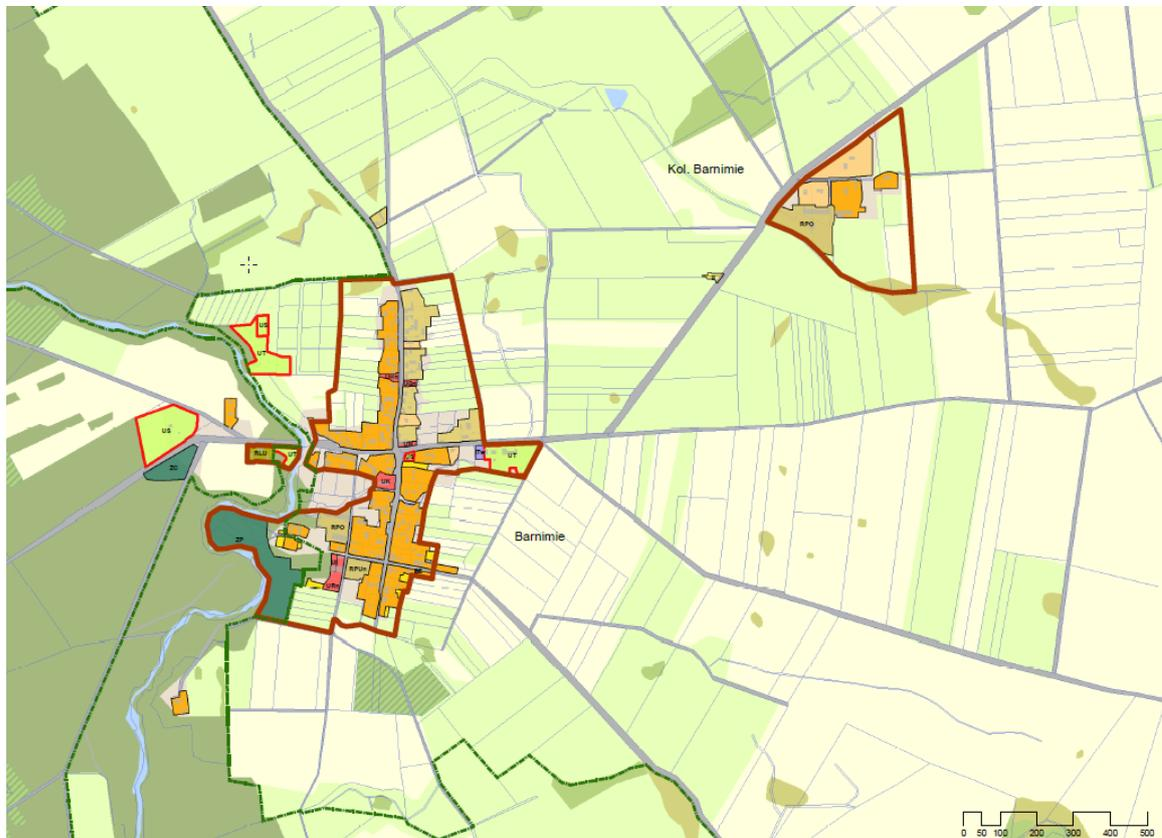
- UT/UK Obiekty usług kultury i usług turystyki
- UZ Obiekty usług zdrowia
- UL Obiekty usług łączności
- MN Zabudowa jednorodzinna
- MN/KS Zabudowa jednorodzinna z parkingiem
- MN/UG Zabudowa jednorodzinna i gastronomia
- MN/UR Zabudowa jednorodzinna i rzemieślnicza
- MN/UT Zabudowa jednorodzinna z usługami turystycznymi i rekreacyjnymi
- MW/MN Zabudowa mieszana wielorodzinnno-jednorodzinna
- EE/MN Obiekty elektroenergetyczne na terenie zabudowy jednorodzinnej
- MN/UH Zabudowa jednorodzinna z obiektem handlowym
- MW Zabudowa wielorodzinnna
- MNR Zabudowa mieszana jednorodzinno-siedliskowa
- MNR/UH Zabudowa mieszana jednorodzinno-siedliskowa ze sklepem
- MNR/UT Zabudowa mieszana jednorodzinno-siedliskowa z usługami turystycznymi i rekreacyjnymi
- RM Zabudowa siedliskowa
- RM/UT Zabudowa mieszana siedliskowa z usługami turystycznymi i rekreacyjnymi
- MNL Zabudowa jednorodzinno-letniskowa
- ML Zabudowa letniskowa
- ML/UT Zabudowa letniskowo-rekreacyjna
- ZN Tereny zieleni niskiej urzędzonej
- ZP Tereny zieleni parkowej
- ZC Tereny cmentarzy
- ZD Ogrody działkowe
- RO Ogrody
- RPO Obiekty produkcji rolniczej
- RPU Obiekty obsługi rolnictwa

- RRO Stawy rybne
- RRO/UT Stawy rybne na potrzeby rekreacji
- RLU Obiekty gospodarki leśnej
- P Obiekty przemysłowe
- S Magazyny
- S/UR/EC Składy, warsztaty, kotłownia
- PE Tereny powierzchniowej eksploatacji kopalin
- ITw Obiekty infrastruktury wodociągowej
- ITk Obiekty infrastruktury kanalizacyjnej
- EE Obiekty elektroenergetyczne
- EE/MNn Obiekty elektroenergetyczne na terenie zabudowy jednorodzinnej
- EG Stacja redukcyjno - pomiarowa i stopnia
- EC Kotłownie
- KK Tereny komunikacji kolejowej
- KS Tereny komunikacji samochodowej
- KS/UH Tereny komunikacji samochodowej i handlu
- Ws Zbiorniki wodne, stawy
- TZ Jednostka wojskowa
- g Obiekty gospodarcze, garaże
- r Obiekty zrujnowane
- n Obiekty nie użytkowane

Tereny rozwojowe miejscowości

- Obszar rozwoju miejscowości
- Funkcje kolizyjne krajobrazowo - do likwidacji
- Tereny nie podlegające rozbudowie (pozostałe tereny zainwestowane wg inwentaryzacji)

Barnimie:



Borowiec:



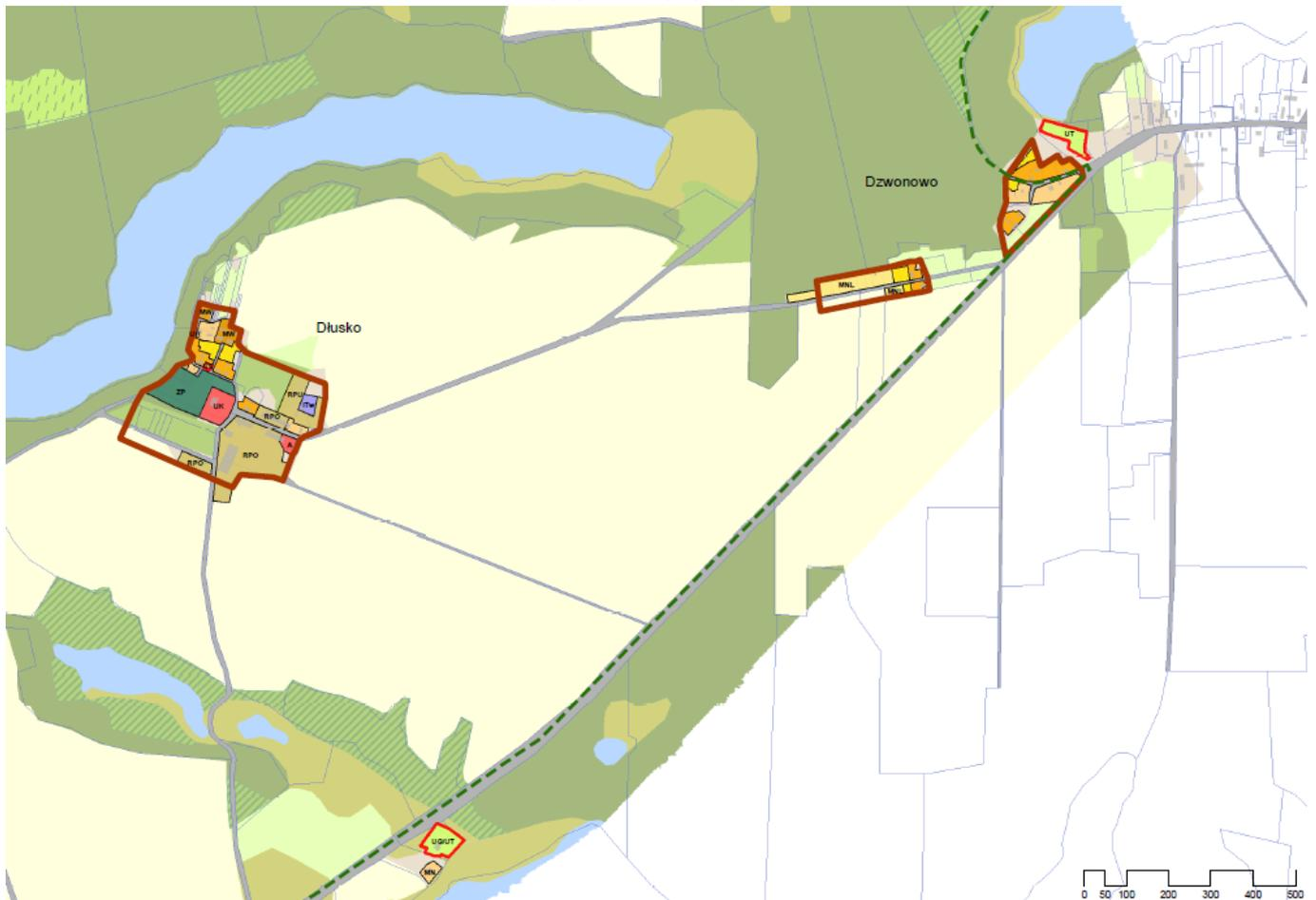
Brzeźniak:



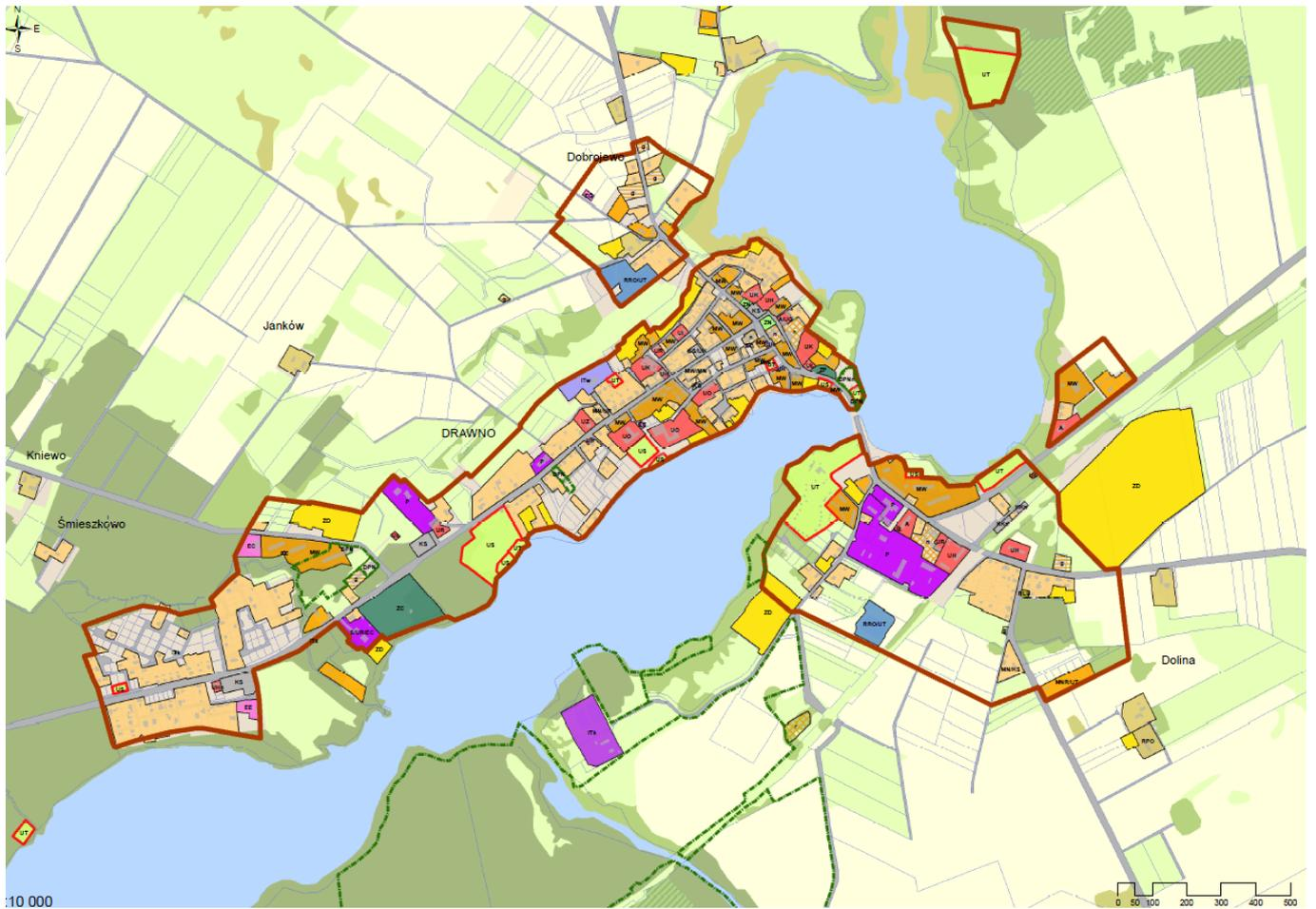
Chomętowo:



Dłusko i Dzwonowo:



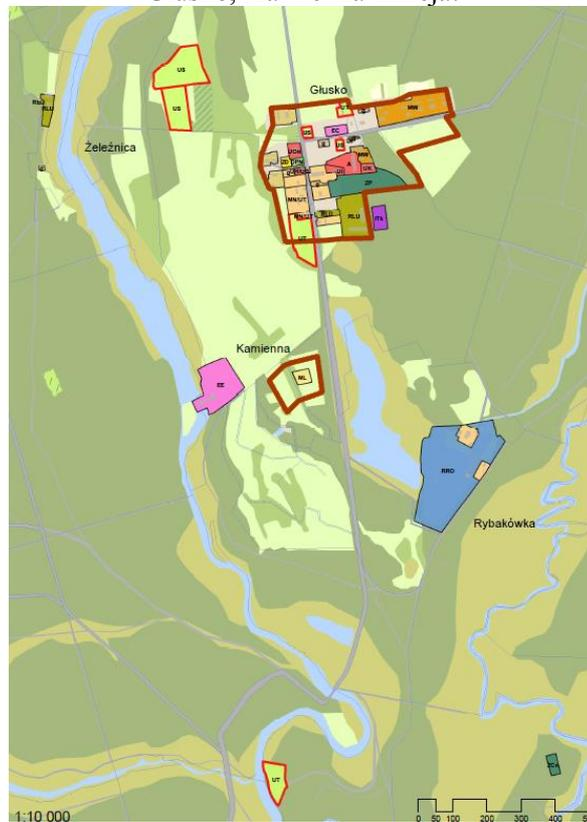
Dobrojewo, Drawno, Przysiekiercze:



Dominikowo:



Głusko, Kamienna Knieja:



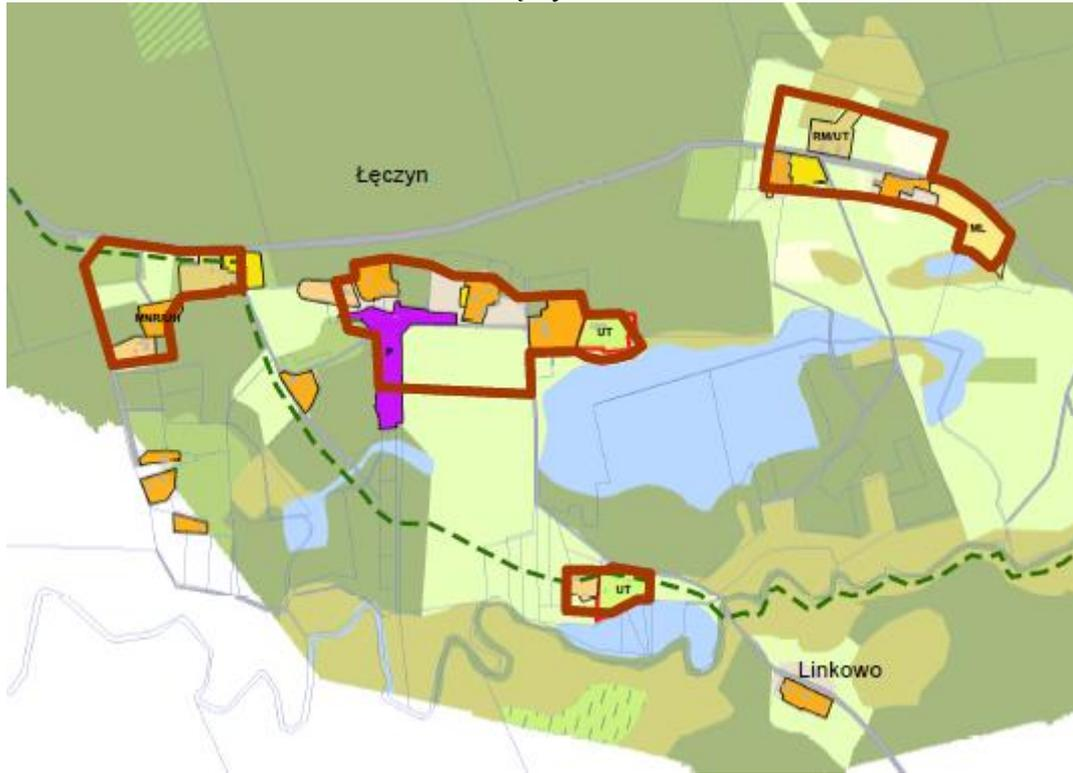
Konotop:



Krepa Krajeńska:



Łęczyn:



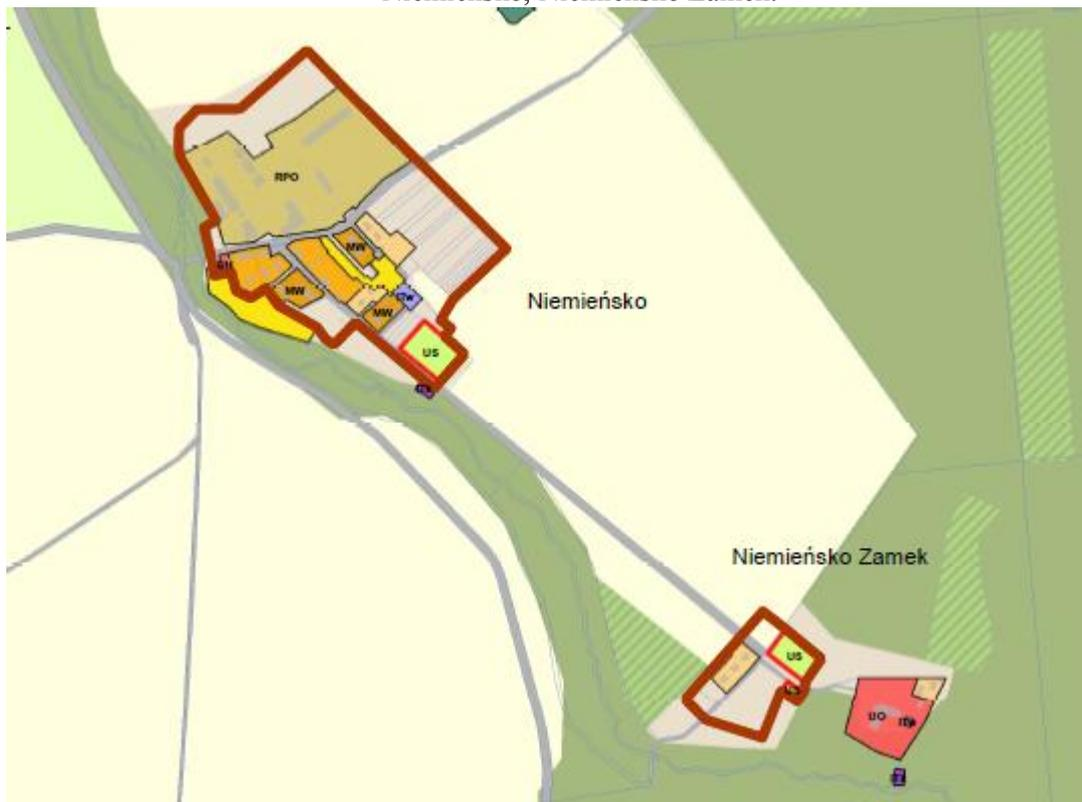
Martew:



Moczele:



Niemeńsko, Niemeńsko Zamek:



Mostniki, Stare Osieczno:



Nowa Korytnica:



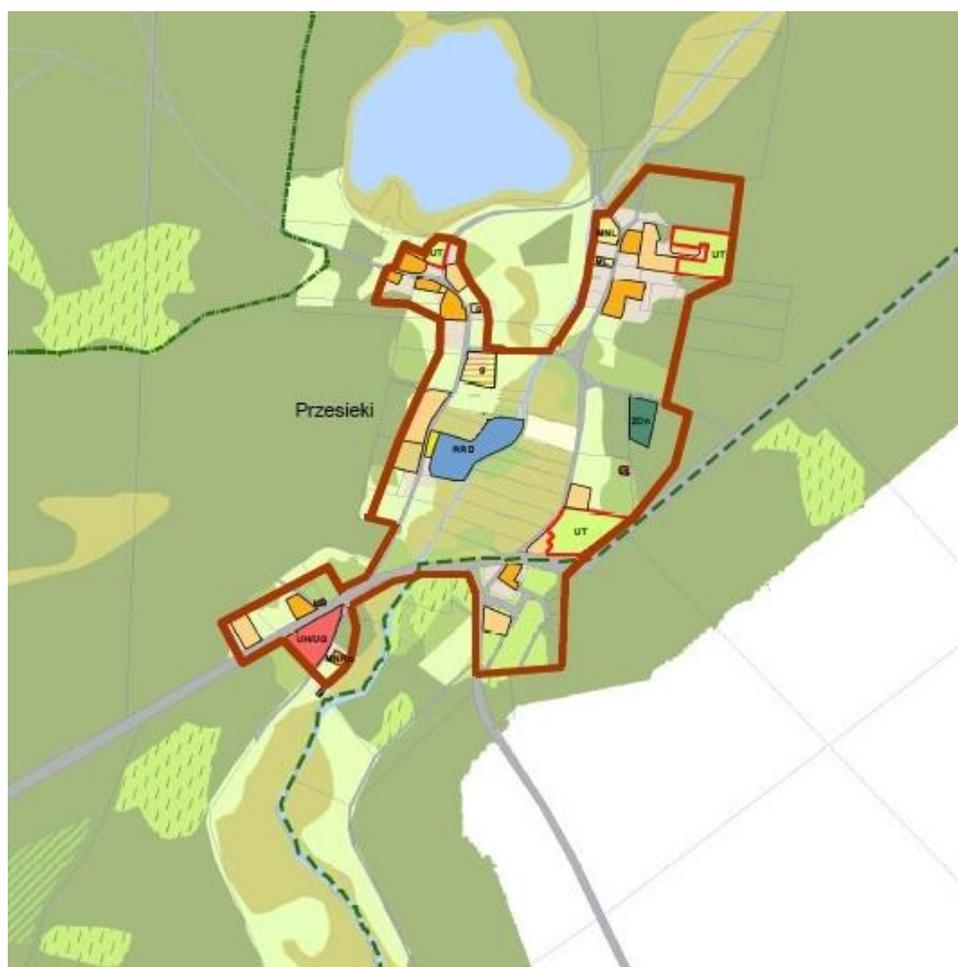
Ostrowite:



Podegrodzie:



Przesieki:



Sieniawa, Wiśniewo:



Sitnica:



Zalom:



Zatom:



¹⁾ Kod siedliska przyrodniczego, nazwa siedliska przyrodniczego oraz kody i nazwy gatunków roślin lub zwierząt innych niż ptaki podano zgodnie z rozporządzeniem Ministra Środowiska z dnia 13 kwietnia 2010 r. w sprawie siedlisk przyrodniczych oraz gatunków będących przedmiotem zainteresowania Wspólnoty, a także kryteriów wyboru obszarów kwalifikujących się do uznania lub wyznaczenia jako obszary Natura 2000 (Dz. U. z 2014 r. poz. 1713).

²⁾ Kody gatunków ptaków zostały zaczerpnięte z portalu Eionet http://bd.eionet.europa.eu/activities/Natura_2000/reference_portal, będącego oficjalnym partnerem Europejskiej Agencji Środowiska (EEA)

³⁾ Obszar Natura 2000 Uroczyska Puszczy Drawskiej (kod obszaru PLH320046) został zatwierdzony decyzją Komisji Europejskiej 2009/93/WE z dnia 12 grudnia 2008 r. notyfikowaną jako dokument C(2008) 8039 przyjmującą na mocy dyrektywy Rady 92/43/EWG drugi zaktualizowany wykaz terenów mających znaczenie dla Wspólnoty składających się na kontynentalny region biogeograficzny (Dz. Urz. UE L43/63 z 13 lutego 2009 r.), zastąpioną obecnie przez decyzję wykonawczą Komisji Europejskiej 2013/741/UE z dnia 7 listopada 2013 r., notyfikowaną jako dokument nr C(2013)735, w sprawie przyjęcia siódmego zaktualizowanego wykazu terenów mających znaczenie dla Wspólnoty składających się na kontynentalny region biogeograficzny (Dz. Urz. UE L350/287 z 21 grudnia 2013 r.).

⁴⁾ Obszar Natura 2000 Lasy Puszczy nad Drawą (kod obszaru: PLB320016) został wyznaczony rozporządzeniem Ministra Środowiska z dnia 27 października 2008 r. zmieniającym rozporządzenie w sprawie obszarów specjalnej ochrony ptaków Natura 2000 (Dz. U. nr 198, poz. 1226).

⁵⁾ Ocena stanu ochrony siedlisk przyrodniczych i gatunków: U1 – niezadowolający, FV – właściwy, U2 – zły, XX - nieznan (w przypadku braku danych).

⁶⁾ Podział na oddziały oznaczone liczbą i pododdziały oznaczone małą literą podano zgodnie z mapą ewidencyjną Drawieńskiego Parku Narodowego, sporządzoną przez TAXUS S.I., skala 1:10 000, według stanu na dzień 01.01.2012. Mapę znajduje się w siedzibie Dyrekcji Drawieńskiego Parku Narodowego w miejscowości Drawno.

⁷⁾ Opisanie granic obszaru w formie wektorowej warstwy informacyjnej, w układzie współrzędnych, o którym mowa w § 3 pkt 1 ust. 4 rozporządzenia Rady Ministrów z dnia 15 października 2012 r. w sprawie państwowego systemu odniesień przestrzennych (Dz. U. poz. 1247).

UZASADNIENIE

Rozporządzenie Ministra Środowiska w sprawie ustanowienia planu ochrony dla Drawieńskiego Parku Narodowego zwanego dalej „planem ochrony”, jest aktem prawnym określającym sposoby ochrony zasobów, tworów i składników przyrody występujących na terenie Drawieńskiego Parku Narodowego, zwanego dalej „Parkiem”. Plan ochrony tworzy się dla właściwego funkcjonowania parku narodowego i jego ochrony. Zgodnie z art. 19 ust. 1 pkt 1 ustawy z dnia 16 kwietnia 2004 r. o ochronie przyrody (Dz. U. z 2018 r. poz. 1614) zwanej dalej „ustawą” – plan ochrony sporządza dyrektor parku narodowego. Plan ochrony sporządza się na okres 20 lat. W ustawie określa się zakres informacji, jakie należy uwzględnić przy sporządzaniu projektu planu ochrony oraz wymienia, co powinien zawierać projekt planu ochrony dla parku narodowego. Plan ochrony ustanowiony dla parku narodowego, zgodnie z art. 30 ust. 1 ustawy o ochronie przyrody, po uwzględnieniu zakresu, o którym mowa w art. 29 ustawy, staje się równocześnie planem ochrony dla integralnej z parkiem narodowym części obszaru Natura 2000. W myśl art. 19 ust. 5 ustawy Minister Środowiska ustanawia plan ochrony dla parku narodowego w drodze rozporządzenia.

Szczegółowe regulacje co do trybu sporządzania planu ochrony, zakresu prac, sposobu zmian planów ochrony oraz zakresu i sposobu ochrony zasobów, tworów i składników przyrody zawiera rozporządzenie Ministra Środowiska z dnia 12 maja 2005 r. w sprawie sporządzania projektu planu ochrony dla parku narodowego, rezerwatu przyrody i parku krajobrazowego, dokonywania zmian w tym planie oraz ochrony zasobów, tworów i składników przyrody (Dz. U. Nr 94, poz. 794).

Drawieński Park Narodowy nie posiada ustanowionego planu ochrony. Opracowywany w latach 1997-2001 projekt „Planu ochrony Drawieńskiego Parku Narodowego na lata 2001-2020”, przesłany do Ministerstwa Środowiska nie został ustanowiony, jakkolwiek był podstawą corocznego planowania zadań ochronnych Parku. Do chwili obecnej funkcjonowanie Parku oparte było na ustanawianych przez Ministra Środowiska w drodze rozporządzenia, a od 2005 r. w drodze zarządzenia, zadaniach ochronnych. Zgodnie z art. 18 ust. 2 obowiązującej ustawy o ochronie przyrody plan ochrony dla parku narodowego ustanawia się w terminie 5 lat od dnia utworzenia parku narodowego.

Prace zmierzające do stworzenia projektu planu ochrony (obejmujące: prace terenowe, opracowania kameralne oraz konsultacje społeczne) rozpoczęto w maju 2011 r. W drodze przetargu został wyłoniony wykonawca projektu planu. Na potrzeby planu ochrony wykonano 9 eksperckich operatów tematycznych. Dokonano charakterystyki i oceny aktualnego stanu poszczególnych elementów przyrody. W operacie zagospodarowania przestrzennego ujęto charakterystykę i ocenę społecznych i gospodarczych uwarunkowań ochrony Parku, w tym danych społecznych i gospodarczych dotyczących gmin, w których Park jest położony.

Drawieński Park Narodowy jest parkiem zdominowanym powierzchniowo przez lasy, ale wybitne wartości przyrodnicze mają znajdujące się na jego terenie ekosystemy wodne i wodno-błotne: rzeki o naturalnym charakterze, jeziora oraz torfowiska. W Parku występują liczne gatunki chronione i zagrożone w kraju oraz w skali Europy. Wśród lasów Parku są płaty dobrze zachowanych lasów bukowych i dębowych, o strukturze zniekształconej przez dawną gospodarkę leśną, lecz unaturalniającą się w wyniku naturalnych procesów; ale ogólnie występuje znaczny stopień przekształcenia drzewostanów, wyrażający się dużym udziałem drzewostanów sosnowych o wyrównanej strukturze wiekowej i przestrzennej. Widoczne jest występowanie procesów spontanicznego unaturalniania się drzewostanów. Ekosystemy wodne są stosunkowo dobrze zachowane i mogą stanowić w skali kraju referencyjne przykłady odpowiednich typów ekologicznych ekosystemów, a do najwybitniejszych wartości przyrodniczych należą naturalne procesy hydromorfologiczne w rzekach oraz występowanie dobrze zachowanych jezior ramienicowych, wolnych od presji antropogenicznej. Istotnym elementem różnorodności biologicznej jest występowanie półnaturalnych ekosystemów łąkowych i pastwiskowych, ulegających, w przypadku zaprzestania koszenia lub wypasu, sukcesji wtórnej w kierunku ekosystemów leśnych. W przeszłości (XIX w. i I poł. XX w.) teren obecnego Parku był silniej zaludniony i wykorzystywany gospodarczo, czego pozostałością są liczne, choć drobne, elementy kultury materialnej, np. pozostałości dawnych osad i cmentarzy.

Park położony jest na styku województw: zachodniopomorskiego, lubuskiego i wielkopolskiego; w centrum Puszczy Drawskiej, tj. w regionie o wysokiej lesistości, słabo rozwiniętym przemyśle, stosunkowo nielicznej sieci osadniczej. W gminach, w których położony jest Park, w 2013 r. stopa bezrobocia utrzymywała się w granicach średniej krajowej. Dominującą gałęzią gospodarki jest leśnictwo, przy pewnym udziale rolnictwa, a przemysł jest słabo rozwinięty. Turystyka jest zdominowana przez krótkookresowe przyjazdy z bliskich miejscowości (oddalonych o 50-300 km) i ma charakter wybitnie sezonowy, koncentrując się w lipcu i sierpniu. Atrakcję turystyczną stanowią spływy kajakowe Drawą, doprowadzające do intensywnego i wzmożonego ruchu

kajakowego na rzece. Wokół obsługi spływów rozwinęła się lokalna przedsiębiorczość, a aspiracje przedsiębiorców obejmują dalszy rozwój ilościowy turystyki kajakowej, co generuje konflikt z ochroną przyrody Parku.

Jeszcze w trakcie prac nad projektem planu, zgłoszone zostały postulaty ze strony przedsiębiorców – organizatorów turystyki z Drawna, częściowo zrzeszonych w Lokalnej Organizacji Turystycznej, dotyczące niewprowadzania dodatkowych ograniczeń w turystyce kajakowej na Drawie i umożliwienia rozwoju tej formy turystyki, a także dopuszczenia spływów Drawą (choćby w małych grupach i pod opieką przewodnika) w maju i w czerwcu. Od początku istnienia Drawieńskiego Parku Narodowego Drawa jest udostępniana do spływów kajakowych, ale z ograniczeniami – w szczególności sezon udostępnienia zaczyna się od 1 lipca każdego roku, ze względu na ochronę ryb, ptaków rozmnażających się w sąsiedztwie rzeki, w tym w szczególności ptaków wodzących pisklęta po tafli wody. Liczba osób, które mogą dziennie spłynąć Drawą na terenie DPN bez negatywnego wpływu na przyrodę rzeki, w materiałach do poprzedniego planu ochrony w 2000 r. była oszacowana na 60 osób dziennie. W latach 2005-2007 liczba osób mogących spływać Drawą była zarządzeniem Ministra Środowiska w sprawie zadań ochronnych dla Parku określana na 60 osób/dzień, zgodnie z ustaleniami ówczesnego projektu planu ochrony Parku. W latach 2008-2009 liczby te określano natomiast na bardzo wysokim poziomie kilku tys. osób, przekraczającym nawet fizyczną pojemność rzeki. W 2010 r. ustalono limit 20 osób/km rzeki, tj. ok. 820 osób/dzień. Ponieważ obserwacje ruchu turystycznego dostarczyły sygnałów, że natężenie ruchu na Drawie osiągnęło poziom nie tylko szkodliwy dla przyrody, ale wywołujący już negatywne reakcje samych turystów, pod wpływem tych informacji, Minister Środowiska ustanowił na lata 2011-2012 limit na poziomie „10 osób/kilometr rzeki”, co odpowiadało 410 osobom jednocześnie przebywającym na Drawie. Przyjęte rozwiązania spotkały się z krytyką ze strony grupy organizatorów spływów kajakowych, skupionych wówczas w Komitecie Założycielskim Lokalnej Organizacji Turystycznej, na których wniosek, zarządzeniem z 28 kwietnia 2011 r., Minister Środowiska zmienił limit udostępnienia Drawy na „700 osób mogących przebywać jednocześnie na Drawie”. W uzasadnieniu zmiany, Minister wskazał, że limit ten jest „podwyższony warunkowo, do czasu zakończenia kompleksowych badań odnośnie presji ruchu kajakowego na ekosystem samej rzeki, jak i ekosystemów przyległych”, które dopiero pozwolą na określenie rzeczywistej maksymalnej liczby kajakarzy mogących przebywać na rzece bez szkody dla przyrody Parku. Taki sam limit przyjęto w kolejnych zadaniach ochronnych na lata 2013-2014 oraz na lata 2015-2016.

W wyniku badań przeprowadzonych w ramach prac nad planem ochrony Parku ustalono, że rzeczywiście występują negatywne oddziaływania ruchu kajakowego na przyrodę Parku. Dotyczyło to zwłaszcza gągoła, w którego przypadku samice w reakcji na nadpływające kajaki wykazują zachowania odwodzące (lot przed kajakiem w dół rzeki na odcinku przeciętnie kilkuset metrów, pozostawiając pisklęta), co oznacza czasowe pozostawienie piskląt i ryzyko ich rozproszenia. Krytyczny charakter przybrałyby oddziaływania ruchu kajakowego na przyrodę – niezależnie od jego natężenia i organizacji – gdyby nie było ograniczenia terminu rozpoczynania spływów dopiero od 1 lipca. W opinii ekspertów pracujących nad planem, gdyby chcieć dopuścić spływy w maju i czerwcu, choćby tylko pod kontrolą Parku i tylko dla ograniczonej liczby osób, oddziaływania turystyki kajakowej byłyby znacznie silniejsze i dotyczyłyby wielu gatunków zwierząt, w tym nie tylko ptaków, ale i ryb. Postulatem ekspertów ornitologów w ramach prac nad planem, wynikającym z danych przyrodniczych i zapisanym w operacie ochrony fauny, było głębsze ograniczenie udostępnienia Drawy do spływów kajakowych: wskazywano, że spływy powinny być dopuszczone dopiero od 15 lipca, przy czym w okresie od 15 lipca do 31 lipca każdego roku – z natężeniem nie przekraczającym 100 osób/dzień, a od 1 sierpnia każdego roku – z natężeniem 250 osób/dzień.

Ze względu na protesty ze strony grupy organizatorów turystyki z Drawna, poszukiwano rozwiązania problemu w lokalnym procesie mediacyjnym zorganizowanym przez Burmistrza Miasta i Gminy Drawno, w którym uczestniczyli z jednej strony eksperci opracowujący plan ochrony, a z drugiej strony – przedstawiciele Lokalnej Organizacji Turystycznej z Drawna, zrzeszającej większość zainteresowanych przedsiębiorców. Proces ten doprowadził do następujących rozwiązań:

- Utrzymanie terminu rozpoczynania spływów, jak dotychczas, od 1 lipca każdego roku, ale pod warunkiem że w I połowie lipca liczba kajakarzy będzie bardziej ograniczona (natężenie ruchu nie może przekroczyć 150 osób dziennie, a jeśli w wyniku monitoringu zostanie stwierdzone, że pisklęta gągoła w większości uzyskały samodzielność, to może być zwiększone do 200 osób dziennie), a turyści przed wpływieniem na Drawę poddani będą obowiązkowej edukacji co do zachowań minimalizujących oddziaływanie na przyrodę, w tym zachowań względem ptaków wodzących pisklęta po tafli wody (edukacja może zminimalizować rozpraszanie grup piskląt, ale nie zapobiegnie płoszeniu i zachowaniom odwodzącym samic – ten środek może być skuteczny tylko w ograniczonym zakresie i tylko w końcowej fazie rozwoju piskląt, kiedy są one już stosunkowo samodzielne). Mimo tych środków minimalizujących, należy

oczekiwać, że negatywne oddziaływanie na ptaki wystąpi, lecz może w lipcu jego poziom uda się ograniczyć do nieznaczącego.

- Kompromis między potrzebami ochrony przyrody (minimalizacja natężenia ruchu na rzece, tj. liczby osób przepływających dziennie przez określony przekrój rzeki) i interesami organizatorów turystyki (maksymalizacja liczby osób, które dziennie mogą skorzystać ze spływu Drawą) można osiągnąć przez podział rzeki na odcinki i zachęcanie turystów, by ograniczali spływ do określonych odcinków, w ten sposób liczba osób mogących dziennie skorzystać ze spływu będzie odpowiednią wielokrotnością liczby osób mogących przepłynąć każdym z odcinków. Zachęcanie turystów do ograniczenia długości spływu może być realizowane przez strukturę opłat za udostępnienie, tworzenie dodatkowych atrakcji turystycznych położonych w pobliżu rzeki w wyznaczonych obszarach recepcji ruchu turystycznego, formy sprzedaży spływów na konkretne odcinki (przedsiębiorcy organizujący spływy sami już w pewnym zakresie stosują takie formy), a w razie potrzeby (w szczególności w weekendy) przez limitowanie udostępnienia poszczególnych odcinków.

Nie ma natomiast możliwości udostępnienia Drawy do spływów w maju i czerwcu. Obowiązująca od lat, a wprowadzona na wniosek Rady Naukowej Parku, zasada udostępniania Drawy dopiero od 1 lipca, jest więc słuszna. Turystyka kajakowa w maju i czerwcu może być w regionie realizowana na innych rzekach i innych odcinkach Drawy, położonych poza parkiem narodowym.

Tak wypracowane kompromisowe rozwiązania zostały ujęte w projekcie planu. Mimo to, w późniejszych konsultacjach społecznych, organizatorzy turystyki z Drawna sprzeciwili się także w/w rozwiązaniom; z drugiej strony wpłynęły głosy ze strony społeczeństwa, że przyjęty kompromis jest zbyt daleko idący i szkodzi przyrodzie.

W trakcie prac nad planem, zgłaszane były także przez sąsiadujące z Parkiem nadleśnictwa Lasów Państwowych problemy dotyczące ochrony przeciwpożarowej oraz szkód od licznie występujących, a okresowo koncentrujących się w Parku jeleni. Uwzględniając, że Park jest częścią większego kompleksu leśnego, po dyskusjach przyjęto w projekcie planu, że ochrona przeciwpożarowa Parku będzie prowadzona w sposób analogiczny jak w sąsiadujących nadleśnictwach. Pożary lasów w Puszczy Drawskiej są obecnie powodowane praktycznie wyłącznie przez ludzi, w tym przez celowe podpalenia. Ograniczanie i gaszenie pożarów jest więc z punktu widzenia ochrony Parku eliminacją zagrożenia zewnętrznego. Po dyskusji, dopuszczono w Parku możliwość podejmowania ograniczonego odstrzału jeleni, lecz tylko w przypadku stale utrzymującego się poziomu szkód od zwierzyny uniemożliwiającego, mimo stosowania zabezpieczeń, osiągnięcia innych celów ochrony Parku, lub w przypadku stwierdzenia powstawania na terenie Parku okresowych wysokich koncentracji jeleni uniemożliwiających gospodarowanie gatunkiem w skali całego kompleksu Puszczy Drawskiej i nieskuteczności innych metod zapobiegania takim koncentracjom. Odstrzały te nie powinny mieć charakteru redukcji, ale powinny być odstrzałem płoszącym, tj. zapobiegającym nadmiernym koncentracjom zwierząt na terenie Parku. Odstrzały te powinny być ograniczone przestrzenią i czasowo (z wykluczeniem terminu rykowiska) i nie powinny obejmować samców jeleni (byków). Odstrzały o podobnym charakterze dopuszczono też na znajdujących się w Parku użytkach rolnych stanowiących własność prywatną, ujętych w strefie ochrony krajobrazowej, aby spowodować częściowe płoszenie zwierząt z tych użytków i zmniejszyć powodowane szkody w uprawach rolnych, za które Park jest obowiązany wypłacać rekompensaty.

Po zakończeniu prac nad projektem planu ochrony, Dyrektor Drawieńskiego Parku Narodowego na podstawie art. 19 ust 1a ustawy o ochronie przyrody ogłosił rozpoczęcie konsultacji zapewniając tym samym udział społeczeństwa w pracy nad projektem planu ochrony Drawieńskiego Parku Narodowego. Zostały one przeprowadzone zgodnie z wymogami ustawy z dnia 3 października 2008 r. o udostępnianiu informacji o środowisku i jego ochronie, udziale społeczeństwa w ochronie środowiska oraz o ocenach oddziaływania na środowisko (t.j. Dz.U. z 2017, poz. 1405, ze zm.). Projekt został udostępniony do konsultacji społecznych po raz pierwszy w dniu 5 lutego 2015 r. poprzez zamieszczenie informacji o jego sporządzeniu i o możliwości składania wniosków i uwag:

- a) na stronach internetowych: www.bip.dpn.pl i www.planochrony.dpn.pl
- b) na tablicy ogłoszeń w siedzibie DPN
- c) w prasie: Kurier Szczeciński, Głos Wielkopolski, Gazeta Lubuska

Na wskazanych stronach internetowych został także zamieszczony sam projekt planu.

W tym samym dniu projekt rozporządzenia przesłano do zaopiniowania przez właściwe miejscowo rady gmin. Uchwały w tej sprawie wydały 4 Rady Gmin: Dobiegniew, Człopa, Drawno i Bierzwnik. Wszystkie negatywnie opiniowały projekt.

W wyznaczonym terminie 21 dni wpłynęły uwagi i wnioski od 19 podmiotów. Największą grupę stanowiły uwagi i wnioski dotyczącej udostępnienia kajakowego rzeki Drawy. Ich omówienie, a także opinii Rad Gmin nastąpiło z

Radą Naukową Parku na posiedzeniu w dniu 24 kwietnia 2015 roku. Z uwagi na wątpliwości dotyczące oddziaływania ruchu kajakowego na gągoła w miesiącu lipcu na rzece Drawie oraz licznych głosów sprzeciwu (także członków RN), RN rekomendowała ponowne rozpatrzenie problemu i szukanie optymalnych rozwiązań. Podczas dyskusji ustalono że właściwym będzie przeprowadzenie dodatkowego monitoringu ptaków na rzece Drawie. Monitoring taki został przeprowadzony w sezonach 2015-2017 przez pracownika DPN w miesiącach marzec-czerwiec z częstotliwością co dwa tygodnie. Monitoring ten wykazał, że w ostatnich dniach czerwca gągoły na Drawie występują jednostkowo, w miejscach gdzie rzeka wypłyca się, zwiększa swoją szerokość i rozlewa się na znacznym obszarze, tworząc zastoiska lub swoiste rozlewiska ze strefami wody stagnującej porośniętymi gęsto roślinnością wynurzona i zanurzona. Z kolei w innych odcinkach rzeka w wyniku piętrzeń, i sztucznych, i naturalnych, także zwiększa swoją szerokość, wydłużając jednocześnie czas retencji wody, co przejawia się warunkami typowymi dla wód stagnujących. Wśród takich odcinków można wymienić: rozlewiska i zastoiska poniżej jeziora Adamowo, odcinek poniżej miejsca biwakowania Sitnica, zbiornik górny elektrowni Kamienna.

Zmierzając do wypracowania optymalnego modelu udostępnienia Drawy, opierając się o badania przeprowadzone podczas prac nad planem ochrony oraz dodatkowym monitoringiem, wiedzy eksperckiej i wieloletnim doświadczeniu pracowników Parku, wypracowano inne rozwiązania niż zaproponowali wykonawcy projektu planu ochrony. Przyjęto na podstawie wykonanych prac, że Drawa do spływów kajakowych będzie udostępniona od 1 lipca (monitoring dodatkowy wykazał iż nie ma kolizji z turystyką istotnie oddziałującą na gągoła). W związku z powyższym do dalszych rozwiązań przyjęto liczbę turystów na rzece zaproponowaną przez wykonawców projektu planu ochrony w pierwotnej wersji operatu turystycznego dla miesiąca sierpnia, tj. 750 osób na rzekę Drawę w granicach Parku bez podziału na odcinki. Rozwiązanie takie zostało na posiedzeniu Rady Naukowej Parku w dniu 27.10.2017 roku, pozytywnie zaopiniowane. Ponadto Rada wniosła propozycje, aby w przypadku gdy 1 lipca przypada w weekend, spływy mogły rozpoczynać się od piątku tegoż weekendu. Zbliżone do tego modelu funkcjonowanie udostępnienia Drawy od wielu lat stabilnie funkcjonuje w DPN.

Drugą wersję projektu rozporządzenia przedstawiono Radzie Naukowej Parku na posiedzeniu w dniu 27.10.2017 roku. Została ona pozytywnie zaopiniowana. Przeprowadzono także ponowne konsultacje zapewniając tym samym udział społeczeństwa w pracy nad projektem planu ochrony Drawieńskiego Parku Narodowego. Zostały one przeprowadzone zgodnie z wymogami ustawy z dnia 3 października 2008 r. o udostępnianiu informacji o środowisku i jego ochronie, udziale społeczeństwa w ochronie środowiska oraz o ocenach oddziaływania na środowisko (t.j. Dz.U. z 2017, poz. 1405, ze zm.). Projekt został udostępniony do konsultacji społecznych w dniu 27 listopada 2017 r. poprzez zamieszczenie informacji o jego sporządzeniu i o możliwości składania wniosków i uwag:

- a) na stronach internetowych: www.bip.dpn.pl i www.planochrony.dpn.pl
- b) na tablicy ogłoszeń w siedzibie DPN
- c) w prasie: Kurier Szczeciński, Głos Wielkopolski, Gazeta Lubuska

Na wskazanych stronach internetowych został także zamieszczony sam projekt planu. W wyznaczonym terminie 21 dni wpłynęły uwagi i wnioski od 8 podmiotów. Zestawienie uwag i wniosków wniesionych w ramach konsultacji społecznych projektu planu ochrony Drawieńskiego Parku Narodowego z propozycją co do sposobu wzięcia pod uwagę i zakresu ich uwzględnienia dołączono do niniejszego projektu.

W tym samym dniu (27.11.2017 r.), projekt rozporządzenia przesłano do zaopiniowania przez właściwe miejscowo rady gmin. Przedstawiciele Drawieńskiego Parku Narodowego wzięli udział w posiedzeniach rad gmin poświęconych projektowi planu ochrony, wyjaśniając między innymi intencje zapisów projektu oraz konieczność umieszczenia w nim kwestii związanych z przestrzennym zagospodarowaniem terenu parku i otuliny. Uchwały w tej sprawie wydały wszystkie Rady Gmin: Bierzwnik, Tuczo, Drawno, Krzyż Wielkopolski, Dobiegniew i Człopa. Wszystkie pozytywnie opiniowały projekt. Rady Gmin Tuczo i Krzyż Wielkopolski z zastrzeżeniem dokonania w projekcie poprawek.

Na posiedzeniu Rady Naukowej Parku, w dniu 21.09.2018 r. przedstawiono uwagi i wnioski, które wpłynęły w procesie konsultacji oraz zastrzeżenia Rad Gmin. Członkowie obecni na posiedzeniu zaakceptowali wprowadzone w projekcie poprawki.

Dokumentacja do Planu Ochrony Drawieńskiego Parku Narodowego składa się z następujących części:

1. Geodezja i stan posiadania,
2. Elaborat siedliskowy,
3. Operat ochrony ekosystemów leśnych,
4. Operat ochrony przyrody nieożywionej,

5. Operat szaty roślinnej, TOM I Flora (w tym grzyby wielkoowocnikowe i porosty) i TOM II Roślinność,
6. Operat ochrony fauny,
7. Operat ochrony ekosystemów wodnych,
8. Operat ochrony walorów kulturowych,
9. Operat zagospodarowania przestrzennego,
10. Operat możliwości udostępnienia turystycznego,
11. Mapy tematyczne,
12. Synteza planu.

Projekt rozporządzenia w sprawie ustanowienia planu ochrony dla Drawieńskiego Parku Narodowego składa się z 12 rozdziałów, w których zostały sprecyzowane najważniejsze cele i działania z zakresu ochrony czynnej w ekosystemach Parku przewidziane do realizacji w okresie 20 lat. W projekcie przedstawiono także szereg zagrożeń dla walorów przyrodniczych Parku zarówno o charakterze potencjalnym, jak również identyfikowanych obecnie oraz podano sposoby zmierzające do zapobiegania negatywnym zjawiskom dla szeroko rozumianej ochrony zasobów przyrodniczych.

W całym projekcie rozporządzenia przy nazwach przedmiotów ochrony właściwych dla obszarów Natura 2000 w części pokrywającej się z granicami Parku, przywołano odpowiadające im kody zgodnie z rozporządzeniem Ministra Środowiska z dnia 13 kwietnia 2010 r. w sprawie siedlisk przyrodniczych oraz gatunków będących przedmiotem zainteresowania Wspólnoty, a także kryteriów wyboru obszarów kwalifikujących się do uznania lub wyznaczenia jako obszary Natura 2000 (Dz. U. z 2014 r. poz. 1713). Kody gatunków ptaków zaczerpnięte zostały natomiast z portalu Eionet http://bd.eionet.europa.eu/activities/Natura_2000/reference_portal, będącego oficjalnym portalem referencyjnym Europejskiej Agencji Środowiska (EEA). Głównym celem dodania kodów do nazw roślin, zwierząt i siedlisk przyrodniczych w przedmiotowym rozporządzeniu jest wyróżnienie gatunków, które stanowią przedmiot zainteresowania Wspólnoty.

Z uwagi na fakt, iż przedmiotowe rozporządzenie łączy w sobie postanowienia właściwe dla Parku oraz obszarów Natura 2000 w jego granicach, a zagrożenia istniejące i potencjalne oraz działania ochronne właściwe dla Parku i przedmiotów ochrony obszarów Natura 2000 są takie same, celowym okazało się połączenie w rozdziałach 4 i 7 załącznika regulacji wynikających odpowiednio z art. 20 ust. 3 pkt 2 i art. 29 ust. 8 pkt 2 ustawy oraz art. 20 ust. 3 pkt 4 i art. 29 ust. 8 pkt 5 ustawy. Uniknięto w ten sposób zbędnych powtórzeń w projekcie rozporządzenia i konieczności rozdzielania niektórych działań prowadzonych na rzecz gatunków bądź siedlisk na obszarze Parku i zarazem integralnych z nim obszarach Natura 2000.

W projekcie określono zagrożenia oraz sposoby i zakres prowadzenia zabiegów w ramach ochrony ścisłej, czynnej i krajobrazowej.

Program działań ochronnych w obszarach objętych ochroną ścisłą obejmuje działania konieczne takie jak: monitoring przyrodniczy, utrzymanie infrastruktury turystycznej, informacyjnej i edukacyjnej związanej z udostępnieniem terenu oraz minimalizację negatywnych skutków udostępnienia terenu. Dopuszczono gaszenie pożarów w przypadku ich powstawania, oraz eliminację, we wczesnym stadium, inwazyjnych gatunków roślin w przypadku ich zidentyfikowania, przyjmując, że jest to ochrona ekosystemów przed zagrożeniami antropogenicznymi, służąca ochronie naturalnych procesów przyrodniczych, tj., że mieszczą się w dyspozycji §22 rozporządzenia Ministra Środowiska z dn. 12 maja 2005 r. w sprawie sporządzania projektu planu ochrony dla parku narodowego, rezerwatu przyrody i parku krajobrazowego, dokonywania zmian w tym planie oraz ochrony zasobów, tworów i składników przyrody, zgodnie, z którym sposoby ochrony zasobów, tworów i składników przyrody w parku narodowym na obszarach objętych ochroną ścisłą polegają w szczególności na rozpoznawaniu, monitorowaniu i eliminowaniu zagrożeń antropogenicznych oraz na umożliwieniu przebiegu naturalnych procesów przyrodniczych. Dopuszczono także pobieranie z obszarów ochrony ścisłej materiału do ochrony ex situ gatunków, w sposób niewpływający znacząco negatywnie na populację źródłową.

Program działań na obszarach objętych ochroną czynną skonstruowano z uwzględnieniem dyspozycji §23 rozporządzenia Ministra Środowiska z dn. 12 maja 2005 r. w sprawie sporządzania projektu planu ochrony dla parku narodowego, rezerwatu przyrody i parku krajobrazowego, dokonywania zmian w tym planie oraz ochrony zasobów, tworów i składników przyrody, zgodnie, z którym ochrona czynna, niezależnie od rozpoznawania, monitorowania i eliminowania zagrożeń antropogenicznych, może być realizowana dwojako: jako umożliwianie przebiegu naturalnych procesów przyrodniczych, jeżeli ich przebieg służy osiągnięciu celów ochrony, oraz jako wykonywanie zabiegów ochronnych, jeżeli są niezbędne dla osiągnięcia celów ochrony. W ramach programu działań na obszarach ochrony czynnej wskazano, więc te części terenu Parku, na których naturalne procesy

przyrodnicze prowadzą w chwili obecnej do osiągnięcia celów ochrony, więc ingerencja w te procesy nie jest potrzebna w okresie, na jaki ustanawiany jest plan, jak również te części terenu Parku, na których konieczne jest wykonywanie zabiegów ochronnych.

Program działań ochronnych na obszarach objętych ochroną krajobrazową obejmuje działania niezbędne do zapewnienia funkcjonowania infrastruktury Parku oraz infrastruktury turystycznej, biorąc pod uwagę ochronę wartości przyrodniczych, a w szczególności ochronę i rewitalizację wartości kulturowych.

Zaplanowane działania ochronne na okres 20 lat oparte są w zasadzie na postulatach zawartych w poszczególnych operatach szczegółowych dokumentacji planu, z wyjątkiem tylko sytuacji, w których potrzeby ochrony różnych elementów przyrody identyfikowane w operatach szczegółowych były ze sobą sprzeczne, a wynikają z określonych sposobów eliminacji lub ograniczania zagrożeń i ich skutków dla zidentyfikowanych rodzajów zagrożeń. Na podstawie dotychczasowych doświadczeń, prowadzonych badań oraz podejmowanych działań w Parku należy stwierdzić, że zakres i rozmiar zaplanowanych działań i zabiegów ochronnych zapewni sprawne, długofalowe funkcjonowanie Parku i zarządzanie jego zasobami przyrodniczymi w okresie obowiązywania planu ochrony.

Na około 50% powierzchni lasów Parku zaplanowano działania ochronne polegające na kształtowaniu drzewostanów w kierunku unaturalnienia ekosystemów leśnych Parku. Biorą one pod uwagę specyfikę Parku, polegającą na jego utworzeniu, w 1990 r., na terenie poddanym wcześniej kilkusetletniej presji gospodarki leśnej. Działania ochronne w ekosystemach leśnych są wciąż prowadzone ze względu na potrzebę zniwelowania niekorzystnych przekształceń lasów, dokonanych w przeszłości przez tę gospodarkę. Ideą zaplanowania działań ochronnych w lasach Parku jest jednak założenie, że w długiej perspektywie czasowej coraz większa część lasów Parku będzie mogła być uznana za niewymagającą dalszych działań ochronnych i pozostawiona procesom naturalnym.

Zaplanowane działania dla ochrony nieleśnych ekosystemów lądowych mają charakter naśladujący tradycyjne sposoby użytkowania łąk i pastwisk i są niezbędne dla zachowania tych ekosystemów, wraz ze związaną z nimi, cenną różnorodnością biologiczną.

Działania ochronne w ekosystemach wodnych mają na celu zniwelowanie skutków presji, jakie na ekosystemy wodne wywiera dopływ biogenów do Parku rzekami oraz bezpośrednim wpływem powierzchniowym oraz odtworzenie elementów ichtiofauny zniszczonych w wyniku dawniejszego użytkowania i przekształceń wód. W dwóch jeziorach Parku zaplanowano odłowy regulacyjne ryb karpiowatych. Zaplanowano też zabieg manipulacji biologicznej, przez zarybienia jezior i rzek drapieżnikami, w celu odtworzenia naturalnego charakteru ich ichtiofauny.

Podstawową metodą ochrony gatunków zwierząt, grzybów i roślin, przyjętą w planie, będzie ochrona ich siedlisk, dlatego działania specyficzne dla ochrony gatunków zaplanowano w stosunkowo wąskim zakresie, obejmującym jednak tworzenie struktur zastępczych dla niektórych gatunków, kompensujących wciąż utrzymujący się na terenie Parku deficyt naturalnych miejsc lęgowych. Przewidziano także zwalczanie inwazyjnych obcych gatunków zwierząt, oraz program ochrony tradycyjnych odmian drzew owocowych.

Ze względu na specyfikę Parku, w dość szerokim zakresie zaplanowano działania ochronne na rzecz licznie obecnych na terenie Parku walorów kulturowych.

Ujęto także działania niezbędne dla funkcjonowania Parku, jak utrzymywanie, konserwowanie i w razie potrzeby remontowanie jego infrastruktury, a w razie potrzeby wprowadzanie nowych elementów infrastruktury edukacyjnej i turystycznej, które powinno jednak być skoncentrowane na wskazanych tzw. obszarach recepcyjnych ruchu turystycznego.

Mimo że parki narodowe powinny być w zasadzie terenami, na których nie prowadzi się polowań, w Drawieńskim Parku Narodowym konieczne było dopuszczenie w ograniczonym zakresie odstrzałów jeleni. Gatunek ten w Puszczy Drawskiej ma obecnie wysokie zagęszczenie, a jelenie przemieszczają się, w związku, z czym nie można wyodrębnić populacji związanej terytorialnie z Parkiem. Gatunek wymaga zarządzania w skali całej Puszczy Drawskiej, co jest możliwe tylko we współpracy zarządców obwodów łowieckich (w części są to nadleśnictwa zarządzające obwodami wyłączonymi jako ośrodkami hodowli zwierzyny) i Parku. W okresach polowań, dochodzi do masowych koncentracji jeleni na terenie Parku, w wyniku, czego może dojść do sytuacji, w których zarządcy sąsiadujących obwodów łowieckich nie będą mieli możliwości wykonania zaplanowanych odstrzałów, a w Parku wystąpią uszkodzenia młodych osobników drzew na tyle poważne, że mimo środków zabezpieczających, uniemożliwią realizację celów w zakresie przebudowy drzewostanów Parku. Zapobieganie temu zjawisku jest częściowo możliwe przez odpowiednią organizację polowań na terenach sąsiednich (np. polowania ciche w miejsce pędzeń). Jednak, takie środki mogą okazać się niewystarczające. W takich sytuacjach, pod warunkiem potwierdzenia ich odpowiednim monitoringiem, dopuszczono wykonywanie w Parku

ograniczonego odstrzału jeleni, nie mającego charakteru redukcji, ale będącego odstrzałem płoszącym, tj. zapobiegającym nadmiernym koncentracjom zwierząt.

Podobnie, dopuszczono ograniczony odstrzał dzików i jeleni na uprawach rolnych na gruntach nie będących w wieczystym użytkowaniu Parku, zaliczonych do strefy ochrony krajobrazowej. Działanie to ma na celu częściowe odstraszanie zwierząt od żerowania na tych uprawach i ograniczenie szkód w uprawach rolnych, za które Park ponosiłby odpowiedzialność.

Wszystkie dopuszczone odstrzały powinny być ograniczone co do objętego nimi terenu, czasu (z wykluczeniem terminu rykowiska) i nie powinny obejmować byków jeleni. Nie ma natomiast potrzeby odstrzałów innych rodzimych gatunków zwierząt.

Ponadto wprowadzono zapis umożliwiający ograniczania populacji zwierząt w przypadku zagrożenia chorobami epizootycznymi jak np. afrykański pomór świń.

Dopuszczono także eliminację inwazyjnych gatunków obcych – norki amerykańskiej i szopa pracza. Nie ma potrzeby eliminacji jenota, ze względu na niewielką i stabilną jego liczebność oraz brak przesłanek, co do znacząco szkodliwego oddziaływania na rodzimą faunę Parku.

W niektórych punktach rozdziału 7 nie podano w sposób precyzyjny dokładnej lokalizacji zaplanowanych działań na rzecz wybranych gatunków flory i fauny odnosząc się jedynie do wskazania całego fragmentu obszaru Parku objętego ochroną ścisłą, czynną i krajobrazową. Brak precyzyjnych wskazań wynika z potrzeby niepodawania wrażliwych danych lokalizacyjnych odnośnie gatunków, które mogłyby być przedmiotem niepożądanego ingerencji i nadmiernej eksploracji przez kolekcjonerów czy obserwatorów-hobbistów. W niektórych przypadkach identyfikowane działania na rzecz gatunków bądź siedlisk dotyczą całych fragmentów powyżej wskazanych obszarów Parku ze względu na brak możliwości takiego jednoznacznego wskazania.

W rozdziale 7 załącznika do projektu, w celu realizacji upoważnienia ustawowego (art. 29 ust. 8 pkt 5 ustawy) w przypadku działań ochronnych dla utrzymania lub odtworzenia właściwego stanu ochrony przedmiotów ochrony wskazano jako odpowiedzialnego za ich realizację w przypadku gruntów będących w użytkowaniu wieczystym – Dyrektora Parku. Wszystkie wskazane tu zadania są zlokalizowane na gruntach będących w wieczystym użytkowaniu Parku.

Koszty działań ochronnych wskazanych w rozdziale 7, które zlokalizowane są na gruntach będących w wieczystym użytkowaniu Parku bądź dotyczą nieruchomości będących własnością Parku, będą ponoszone przez Drawieński Park Narodowy ze środków dotacji celowych, własnych bądź ze źródeł zewnętrznych.

Zagadnienia dotyczące sposobów monitoringu stanu ochrony siedlisk przyrodniczych lub gatunków roślin i zwierząt i ich siedlisk na obszarze Parku opisano w rozdziale 9, w tym przywołana metoda i zakres monitoringu, niezbędna częstość kontroli, rodzaj powierzchni oraz kontrolowany parametr/wskaźnik w odniesieniu do podejmowanych działań monitoringowych, zostały zaczerpnięte z metodyk opracowanych i opublikowanych przez Główny Inspektorat Ochrony Środowiska.

Rozdział nr 10 określa obszary i miejsca udostępnione dla celów edukacyjnych, turystycznych, rekreacyjnych, amatorskiego połowu ryb oraz określenie sposobów ich udostępniania. Na terenie Parku nie wskazuje się miejsc i obszarów udostępnianych dla celów naukowych, sportowych i rybactwa. Prowadzenie badań naukowych na terenie Parku odbywa się na podstawie zezwolenia dyrektora Parku zgodnie z art. 15 ust. 1 pkt 24 ustawy o ochronie przyrody i nie wymaga określania w planie ochrony szczególnych miejsc udostępnionych do takiej działalności.

Utrzymano niemal bez zmian dotychczas funkcjonujący zakres udostępnienia Parku. Wzięto pod uwagę także aspekty społeczne oraz wynik przeprowadzonego monitoringu w latach 2015-2017. Utrzymano stosowaną już od wielu lat zasadę udostępnienia Drawy do spływów kajakowych od 1 lipca., a dla minimalizacji oddziaływania konieczne są w tym okresie zintensyfikowane i obejmujące obowiązkowo wszystkich spływających działania edukacyjne.

W rozdziale 11 rozporządzenia określono jedynie miejsca, na których może być prowadzona działalność handlowa i rolnicza. Na obszarze Parku nie prowadzi się działalności wytwórczej i nie ma potrzeby jej prowadzenia.

W rozdziale 12 stanowiącym ustalenia do studiów uwarunkowań i kierunków zagospodarowania przestrzennego gmin, miejscowych planów zagospodarowania przestrzennego, planów zagospodarowania przestrzennego województw: zachodniopomorskiego, lubuskiego i wielkopolskiego, dotyczące eliminacji lub ograniczenia zagrożeń wewnętrznych lub zewnętrznych oraz niezbędnych dla utrzymania lub odtworzenia właściwego stanu ochrony siedlisk przyrodniczych oraz gatunków roślin i zwierząt, dla których ochrony wyznaczono obszary Natura 2000 Lasy Puszczy nad Drawą PLB320016 i Uroczyśka Puszczy Drawskiej PLH320046, sformułowano wskazania dotyczące: ochrony powiązań ekologicznych Parku, zagospodarowania

przestrzennego w Parku i w otulinie, kształtowania stosunków wodnych i gospodarowania wodami, gospodarki rolnej i leśnej w otulinie, ochrony zabytków i opieki nad zabytkami, szczególnych warunków zagospodarowania terenów oraz niezbędnych ograniczeń w ich użytkowaniu, ochrony wód i gleb oraz ochrony powietrza.

W projekcie nie zawarto wskazań do zmiany istniejących aktów planistycznych, mimo art. 29 ust. 8 pkt 4 ustawy o ochronie przyrody, ponieważ po analizie treści tych aktów nie zidentyfikowano takiej potrzeby.

W obecnym stanie prawnym Drawieński Park Narodowy wykonuje zabiegi ochronne na podstawie Zarządzenia Ministra Środowiska z dnia 29 grudnia 2016 r. w sprawie zadań ochronnych (Dz.Urz. Min. Środ. z 2016 r. poz. 79) oraz Zarządzenia Ministra Środowiska z dnia 12 stycznia 2018 r. zmieniającego zarządzenie w sprawie zadań ochronnych dla Drawieńskiego Parku Narodowego (Dz.Urz. Min. Środ. z 2018 r. poz. 12). Po zatwierdzeniu planu ochrony nie będzie potrzeby sporządzania zadań ochronnych. W planie ochrony znajdują się informacje na temat niezbędnych zadań ochronnych w tym monitoringu gatunków i siedlisk, których ochrona jest związana z objęciem Parku także granicami obszarów Natura 2000.

Rozporządzenie nie zawiera norm technicznych w rozumieniu przepisów rozporządzenia Rady Ministrów z dnia 23 grudnia 2002 r. w sprawie sposobu funkcjonowania krajowego systemu notyfikacji norm i aktów prawnych (Dz. U. Nr 239, poz. 2039 oraz z 2004 r. Nr 65, poz. 597), w związku z tym nie podlega notyfikacji.

Projektowane rozporządzenie zostało zamieszczone w Biuletynie Informacji Publicznej Ministra Środowiska przez zamieszczenie linku do zakładki Rządowego Procesu Legislacyjnego na stronie Biuletynu Informacji Publicznej Rządowego Centrum Legislacji, zgodnie z przepisami ustawy z dnia 7 lipca 2005 r. o działalności lobbingsowej w procesie stanowienia prawa (Dz. U. Nr 169, poz. 1414, z późn. zm.). Nie zgłoszono zainteresowania przebiegiem prac nad projektem rozporządzenia w trybie art. 7 ww. ustawy o działalności lobbingsowej w procesie stanowienia prawa. Projekt rozporządzenia znajduje się w wykazie prac legislacyjnych Ministra Środowiska.

Rozporządzenie będzie stanowił, w odniesieniu do części obszarów Natura 2000 Lasy Puszczy nad Drawą PLB320016 i Uroczyska Puszczy Drawskiej PLH320046 pokrywającej się z obszarem Parku, wykonanie art. 6.1 i art. 6.2 Dyrektywy Rady 92/43/EWG oraz art. 4 Dyrektywy Rady 2009/147/WE. Elementy regulowane rozporządzeniem, a niezwiązane bezpośrednio z ochroną obszarów Natura 2000, w tym zasady udostępnienia Parku, zaplanowano tak, że nie będą powodować znaczącego negatywnego oddziaływania na obszary Natura 2000 z punktu widzenia celów ich ochrony. Tym samym, projekt rozporządzenia wypełnia zobowiązania zawarte w:

- 1) dyrektywie 2009/147/WE Parlamentu Europejskiego i Rady z dnia 30 listopada 2009 r. w sprawie ochrony dzikiego ptactwa (Dz. Urz. UE L 20 z 26.01.2010, str. 7);
- 2) dyrektywie Rady 92/43/EWG z dnia 21 maja 1992 roku w sprawie ochrony siedlisk przyrodniczych oraz dzikiej fauny i flory tzw. Dyrektywa Siedliskowa (Dz. Urz. L 206 z 22.07.1992 r., str. 7 z późn. zm.; Dz. Urz. UE Polskie wydanie specjalne, rozdz. 15, t. 2, str. 102 z późn. zm.).

Projekt rozporządzenia jest zgodny z prawem Unii Europejskiej.

Projekt rozporządzenia znajduje się w wykazie prac legislacyjnych Ministra Środowiska.